

This is a digital copy of a book that was preserved for generations on library shelves before it was carefully scanned by Google as part of a project to make the world's books discoverable online.

It has survived long enough for the copyright to expire and the book to enter the public domain. A public domain book is one that was never subject to copyright or whose legal copyright term has expired. Whether a book is in the public domain may vary country to country. Public domain books are our gateways to the past, representing a wealth of history, culture and knowledge that's often difficult to discover.

Marks, notations and other marginalia present in the original volume will appear in this file - a reminder of this book's long journey from the publisher to a library and finally to you.

#### Usage guidelines

Google is proud to partner with libraries to digitize public domain materials and make them widely accessible. Public domain books belong to the public and we are merely their custodians. Nevertheless, this work is expensive, so in order to keep providing this resource, we have taken steps to prevent abuse by commercial parties, including placing technical restrictions on automated querying.

We also ask that you:

- + *Make non-commercial use of the files* We designed Google Book Search for use by individuals, and we request that you use these files for personal, non-commercial purposes.
- + *Refrain from automated querying* Do not send automated queries of any sort to Google's system: If you are conducting research on machine translation, optical character recognition or other areas where access to a large amount of text is helpful, please contact us. We encourage the use of public domain materials for these purposes and may be able to help.
- + *Maintain attribution* The Google "watermark" you see on each file is essential for informing people about this project and helping them find additional materials through Google Book Search. Please do not remove it.
- + Keep it legal Whatever your use, remember that you are responsible for ensuring that what you are doing is legal. Do not assume that just because we believe a book is in the public domain for users in the United States, that the work is also in the public domain for users in other countries. Whether a book is still in copyright varies from country to country, and we can't offer guidance on whether any specific use of any specific book is allowed. Please do not assume that a book's appearance in Google Book Search means it can be used in any manner anywhere in the world. Copyright infringement liability can be quite severe.

#### **About Google Book Search**

Google's mission is to organize the world's information and to make it universally accessible and useful. Google Book Search helps readers discover the world's books while helping authors and publishers reach new audiences. You can search through the full text of this book on the web at http://books.google.com/

# GRIEBENS REISE-BIBLIOTHEK BAND 22

# Belgien <sup>und</sup> Holland

# BERLIN ERLAG VON ALBERT GOLDSCHMIDT

#### erlag von Albert Goldschmidt, Berlin W.,

07

Köthenerstrafse 32.

# Griebens Reise-Bibliothek.

|            | Praktische Reiseführer.  |              |
|------------|--|--------------|
|            | Aachen, im Band: Rhein.<br>Amsterdam, im Band: Belgien und Holland.  |              |
|            | Antwerpen, im Band: Belgien und Holland.   |              |
|            | Baden-Baden, im Band: Schwarzwald.   |              |
|            | Bade-Orte siehe unter Brunnen- und Bade-Or   | te           |
|            | (Als Ergänzung: Die Privat-Heilanstalte<br>1890. 1 Mk.)  |              |
| Band 9     |  |              |
| n          | 6. Berlin, Potsdam und Umgebung. 36. Aufl. Geb. 21   | ſk           |
| "          | 5. Berlin. Miniatur-Ausgabe. 18. Aufl. Kart. 60 Pf.  |              |
|            | Berlin. Mark-Ausgabe. 1890. 1 Mk.<br>Bornholm, im Band: Kopenhagen.  |              |
|            | 9.   Brenner siehe unter Italien: Nach Venedig u. s. w.  |              |
|            | 7. Brunnen- und Bade-Orte. 14. Aufl. 2 M. 50 Pf.   |              |
|            | 8. Brüssel und Umgebung. 1891. 75 Pf.  |              |
| "          | Dänemark siehe unter Schweden und Kopenhage  | n            |
| n          | 1. Deutschland. 7. Aufl. 1890. Geb. 6 Mk.  |              |
|            | Deutschland, Reisekarte (im Karton). 50 Pf.  | ~            |
| π          | <ol> <li>Dresden und die Sächsische Schweiz. 15. Au<br/>1890. Geb. 2 Mk.</li> </ol>  | fl           |
|            | 5. <b>Dresden</b> , Plan und Wegweiser. 15. Aufl. 1890. 75 Pf.   |              |
| n          | Düsseldorf siehe unter Köln.   |              |
| " (        | 2. Eifel, die vulkanische. 1889. 80 Pf.  |              |
|            | 3. Eisenach, die Wartburg und Umgebungen. 2 Au   | fl           |
|            | 1888. 60 Pf.   |              |
|            | Eger, Elster siehe unter Franzensbad.  |              |
| "          | I.         Ems und das Lahnthal.         7. Aufl.         1890.         1 Mk. 20 Pf.           0.         Erzgebirge.         1890.         1 Mk. 50 Pf. |              |
|            | 5. Fichtelgebirge und Fränkische Schweiz. 9. Au  | fl           |
| <i>n</i> - | 1888. Geb. 2 Mk.   | -            |
| " J        | 3. <b>Finland.</b> 1886. 1 Mk. 50 Pf.  |              |
|            | Florenz siehe unter Italien.   |              |
| , ł        | I. Frankfurt a. M. und Umgebung. 2. Aufl. 1890. 60   | Pt           |
|            | Fränkische Schweiz siehe unter Fichtelgebirge.           1.         Franzensbad, Eger und Elster.         8. Aufl.         1890.         75              | Þŕ           |
|            | 9. Freienwalde, Buckow und Märkische Schwei  | lz           |
| "          | 6. Aufl. 1888. 50 Pf.  |              |
| " ]        | 4. Fröhlichs Reisetaschenbuch für Handwerker.  |              |
|            | 18. Aufl. 1891. Geb., mit Karte. 2 Mk.   |              |
|            | Genua siehe unter Riviera.   |              |
|            | <ol> <li>Gotthardbahn siehe unter Italien: Nach Venedig u.s</li> <li>Hamburg und Umgebungen. 14. Aufl. 1890. Gra</li> </ol>                              |              |
| 'n         | Ausgabe. 1 Mk. 50  | <i>.</i> , 3 |
| , 7        | 3. Hamburg. Kleine At  |              |
| n          | 2. Harz. Grofse Ausyab   |              |
| " (        | 0. Harz. Kleine Ausgabe  |              |
| K          |  |              |
| <b></b>    |  | •            |
|            |  |              |
|            |  | σ            |

Ł

# Verlag von Albert Goldschmidt, Berlin W., Köthenerstraße 32

**`**.

.

| 5    |            | Kothenerstralse 52.  |
|------|------------|--|
| 7    |            |  |
| ~    |            | Harz, Reisekarte (im Karton). 50 Pf.   |
| Band | 1 89       | Heidelberg und das Neckarthal. 1891. 1 Mk.   |
|      |            | Helgoland, im Band: Ost- und Nordsee-Bäder.  |
|      |            | Heringsdorf siehe unter Misdroy.   |
|      |            | Holland siehe unter Belgien.   |
|      | 85.        | Hotel-Adressbuch für die Reise. 4. Aufl. 1891. 60 Pf.  |
| 7    | 78.        | Italien. Ober-Italien und Florenz. 1888. Geb. 4 Mk.  |
| π    | 72.        | Need Menadia Mattend and Menage 111 1. Of  |
| 7    | • 4.       | " " Mach Venedig, Malland und Verona uber den St<br>Gotthard, Brenner und Semmering. 4. Aufl   |
|      |            | 1890. Geb. 2 Mk. 50 Pf.  |
|      | 15.        | "Ober-Italienische Seen. 1891. 1 M. 50 Pf.   |
| n    | 43.        | Karlsbad und Umgebung. 9. Aufl. 1890. 1 Mk. 50 Pf  |
| n    | 10.        | Karpathen siehe unter Tatra.   |
|      | 71.        | Kissingen und Umgebung. 7. Aufl. 1890. 1 Mk.   |
| n    | 30.        | Köln und Düsseldorf. 2. Aufl. 1888. 60 Pf.   |
| "    | 57.        | Kopenhagen und Umgebung. 13. Aufl. 1891. Gro/s.  |
| n    |            | Ausgube, 1 Mk. 50 Pf.  |
|      | 58.        | Kopenhagen, Kleine Ausgabe, 1891, 75 Pf.   |
| n    |            | Kurorte, im Band: Brunnen- und Bade-Orte.  |
| "    | 9.         | London und Umgebung. 6. Aufl. 1888. Geb. 2 Mk. 50 Pf   |
|      |            | Mailand siehe unter Italien: Nach Venedig u.s. w.  |
| 7    | 42.        | Marienbad und Umgebung. 8. Aufl. 1891. 1 Mk.   |
| "    |            | Märkische Schweiz siehe unter Freienwalde.   |
| "    | 56.        | Misdroy, Swinemünde, Heringsdorf. 7. Aufl. 1890  |
|      |            | 1 Mk. 50 Pf.   |
| 71   | 28.        | Moselthal. Von Koblenz bis Trier. 1889. 1 Mk. 20 Pf.   |
| n    | 19.        | München und die Königsschlösser. 18. Aufl. 1890. 1 Mk.   |
|      |            | Niederwald siehe unter Rüdesheim.  |
|      |            | Nizza siehe unter Riviera.   |
|      |            | Morderney, im Band: Ost- und Nordsee-Bäder.  |
|      |            | Nordsee-Bäder siehe unter Ost- u. Nordsee-Bäder  |
|      | <b>a</b> 2 | Norwegen siehe unter Schweden.   |
| n    | 62.        | Nürnberg und Umgebung. 7. Aufl. 1891. 1 Mk.  |
| n    | 34.        | Ostende und Umgebung. 1891. 1 Mk.  |
| n    | 55.<br>01  | Ost- und Nordsee-Bäder. 4. Aufl. 1890. 1 Mk. 50 Pf.  |
| n    | 21.<br>27. | Paris und Umgebung. 7. Aufl. 1890. 2 Mk.   |
| n    | 27.<br>33. | St. Petersburg u. Umgebung. 11. Aufl. 1887. Geb. 3 Mk  |
| 'n   | əə.        | Saint-Pétersbourg (in französischer Sprache). 11. Aufl<br>1887. Geb. 3 Mk.   |
|      | 10.        | Potsdam und Umgebung. 31. Aufl. 50 Pf.   |
| "    | 26.        | Prag und Umgebung. 8. Aufl. 1890. 1 Mk. 50 Pf.   |
| "    | 20.        | Pyrmont siehe unter Wesergebirge.  |
|      |            | Reinerz siehe unter Warmbrunn.   |
|      | 29.        | Rhein. Grofse Ausgabe. 17. Aufl. 1890. Geh. 3 Mk.  |
| n    | 29.<br>75. | Rheinreise. Kleiner Führer. 17. Aufl. 1890. 1 Mk. 50 Pf.   |
| n    | 10.        | Rhöngebirge, im Band: Kissingen (Anhang).  |
|      | 18.        |  |
| "    | 10.<br>81. | Riesengebirge. Grofse Ausgabe. 12. Aufl. 1890. Geb. 2 Mk.<br>Riesengebirge. Kleine Ausgabe. 12. Aufl. 1890. 80 Pf.   |
| 'n   | 79.        | Riviera. Nizza, Genua bis Pisa. 2. Aufl. 1890. So Pr.  |
| 77   | 74.        | Ridesheim und der Niederwald. 1888. 1 Mk.  |
| ¥ "  | •••        | ar way way to an area well well and and a state of the st |
| 5    |            |  |

# Verlag von Albert Goldsohmidt, Berlin W., Köthenerstraße 32.

| <del>.</del> |             | Köthenerstrafse 32.  |
|--------------|-------------|--|
|              |             |  |
| and          | L 65, j     | Rügen. 9. Aufl. 1 Mk.  |
|              |             | Rügen, Reisekarte (im Karton). 50 Pf.                              |
| "            | 16.         | Sächsische Schweiz, 16. Aufl. 1891. 1 Mk.                          |
| "            | 20.         | Salzkammergut und Tirol, 17. Aufl. 1890. Geb. 2Mk. 50 Pf.          |
| "            | 36.         | Schwarzwald. Gro/se Ausg. 7. Aufl. 1890. Geb. 2 Mk. 50 Pf.         |
| "<br>"       | 87.         | Schwarzwald. Kleine Ausgabe. 7. Aufl. 1890. 1 Mk.                  |
| n            | 12.         | Schweden, Norwegen und Dänemark. 7. Aufl. 1886.<br>Geb. 4 Mk.      |
| 7            | 23.         | Schweiz. Grofse Ausgabe. 15. Aufl. 1891. Geb. 3 Mk.                |
| "<br>"       | 24.         | Schweiz, Kleine Ausgabe. 15. Aufl. 1801. 1 Mk. 50 Pf.              |
| "            |             | Seebäder siehe unter Ost- und Nordsee-Bäder.                       |
| -            | 51.         | Spreewald. 3. Aufl. 1890. 80 Pf.                                   |
| n            | 52.         | Stockholm und Umgebung. 1886. 1 Mk. 50 Pf.                         |
| 7<br>7       | 77.         | Strassburg und Umgebung. 3. Aufl. 1886. 75 Pf.                     |
|              | 70.         | Stuttgart und Umgebung. 1888. 60 Pf.                               |
| : <b>'</b>   |             | Swinemünde siehe unter Misdrov.                                    |
|              | 47.         | Tatra, Die hohe. 1891. 2 Mk.                                       |
| n            | 44.         | Teplitz und Umgebung. 9. Aufl. 1891. 1 Mk. 50 Pf.                  |
| n            | ***         | Teutoburger Wald siehe unter Wesergebirge.                         |
|              | 3.          | Thüringen. Grojse Ausgabe. 16. Aufl. 1891. Geb. 2 Mk.              |
| n            | 82.         | Thuringen. Kleine Ausgabe. 16. Aufl. 1891. 80 Pf.                  |
| "            | 04.         | Thüringen. Reisekarte (im Karton). 50 Pf.                          |
|              |             | Tirol siehe unter Salzkammergut.                                   |
|              |             | Trier siehe unter Moselthal.                                       |
|              |             | Venedig, Verona s. unt. Italien: Nach Venedig u. s. w.             |
| n            | <b>39</b> . | Warmbrunn, Reinerz, Schlesische Kurorte. 11. Aufl.<br>18:8. 75 Pf. |
|              |             | Wartburg siehe unter Eisenach.                                     |
| n            | 45.         | Wesergebirge, Teutoburger Wald und Pyrmont.<br>1891. 1 Mk. 50 Pf.  |
| n            | 8.          | Wien und Umgebung. 11. Aufl. 1889. 2 Mk.                           |
| <br>n        | 76.         | Wiesbaden und Umgebung. 2. Aufl. 1891. 1 Mk. 50 Pf.                |
|              |             | Wildbad, im Band: Schwarzwald.                                     |
|              |             | ctische Sprachführer zum Gebrauch auf der Reise.                   |
|              | E           | Band 1.   Deutsch-Schwedisch. 1 Mk.                                |
|              |             | "2. Deutsch-Italienisch. 1 Mk.                                     |
|              |             | " 3. Deutsch-Französisch. 1 Mk.                                    |
|              |             | " 4. Deutsch-Russisch. Geb. 3 Mk.                                  |
|              |             | " 5. Deutsch-Englisch. 1 Mk.                                       |
|              |             | "6. Deutsch-Holländisch. 1 Mk.                                     |
|              |             | 7. Deutsch-Dänisch (Norwegisch). 1 Mk.                             |
|              | Als         | willkommene Ergänzung zu allen obigen Reiseführern                 |
| em           | pfieh       | lt sich das  |
|              | _<br>D=     | aktigaha Uatal Idnogghyah fün die Daige 1001                       |
|              |             | aktische Hotel-Adressbuch für die Reise. 1891,                     |
| -            | iches       | bei seinem billigen Preise von 60 Pf. die weiteste Ver-            |
|              |             |  |
|              |             | g findet.  |

Griebens Reise-Bibliothek. Band 22.

0

# Belgien und Holland.

Praktisches Handbuch für Reisende mit neuen Karten und Plänen.

## FÜNFTE AUFLAGE,

neu bearbeitet von

H. T. Luks,

Major a. D.



BERLIN, Köthenerstr. 82. Verlag von Albert Goldschmidt. 1891.

KC 507 HABYARD COLLEGE LIBRARY Jan. 10, 1436 Beaueut J H.C.G. von Jagemann Schenswürdigkeiten, welche besondere Beachtung verdienen, sind durch einen Stern (\*) hervorgehoben; in gleicher Weise wurden die empfehlenswertesten Hotels etc. bezeichnet.

Sämtliche Anführungen und Empfehlungen in Griebens Reise-Bibliothek werden vollständig kostenfrei - einzig und allein im Interesse des reisender Publikums - gegeben. Solche Empfehlungen sind in keiner Weise käuflich, noch durch Beeinflussung irgendwelcher Art zu erlangen. Die Führer aus Griebens Reise-Bibliothek haben sich gerade durch ihre absolute Unparteilichkeit und durch ihre vorurteilsfreien Angaben das allgemeine Vertrauen erworben.

Mit dem wärmsten Danke für die zahlreichen und hochwillkommenen Einsendungen von aufklärenden Notizen verbinde ich die dringende Bitte, mich auch in Zukunft für die kommenden Auflagen in gleicher Weise gütigst unterstützen zu wollen, und empfehle das Buch einer freundlichen Aufnahme.

Berlin W., Köthenerstr. 32.

#### Albert Goldschmidt.

Herausgeber von Griebens Reise-Bibliothek.

## Karten-Beilagen.

Reisekarte von Belgies and Holland, am Schluss des Buches. Plan von Brüssel. zwischen Seite 60 und 61. Plan von Antwerpen, zwischen Seite 114 und 115. Plan von Ostende, zwischen Seite 136 und 137. Plan von Amsterdam. zwischen Seite 184 und 185.

## Inhalts - Verzeichnis.

|   | Seite                  |
|---|------------------------|
| Belgien, seine Kunstschätze und seine Bäder         | 1                      |
| Geographisches und Geschichtliches                  | 1                      |
| Kunstgeschichtliche Notizen                         | 5                      |
| Bemerkungen zur Reise                               | 8                      |
| Vierzehntägige Tour durch Belgien                   | ้ง                     |
| Vierzehntägige Tour durch Belgien                   | 12                     |
| Eintritts-Linien für Belgien                        | 14                     |
| Reise-Routen durch Belgien.                         |                        |
| 1. Verviers-Pepinster-Lüttich                       | .29                    |
| 2. Lüttich, franz. Liège, vläm. Luik                | 30                     |
| 8. Lüttich-Maastricht                               | 35                     |
| 4. Lüttich-Ans-Tongern-Hasselt-Eindhoven            | 36                     |
| 5. Lüttich-Löwen (Louvain)                          | 37                     |
| 6. Löwen (franz. Louvain, vläm. Louven oder Loven)  | 38                     |
| 7. Löwen-Mecheln (Malines) Mecheln, franz. Malines  | 40                     |
| 8. Mecheln-St. Nicolas-Terneuzen                    | 41                     |
| 9. Mecheln-Brüssel                                  | <b>41</b><br><b>42</b> |
|   | 43                     |
| 10. Lowen-Brussel                                   | 43<br>43               |
| 12. Der Condrozer Pferdezucht-Distrikt              |                        |
|   | 52                     |
| 13a. Ciney-Rochefort mit den Höhen                  | 53                     |
| 18b. Namur-Arlon-Luxemburg                          | 55                     |
| 14. Namur- Charleroy                                | 55                     |
| 15. Namur-Erquelines-Paris                          | 56                     |
| 16. Namur-Brüssel                                   | 57                     |
| 17. Brüssel, franz. Bruxelles                       | 58                     |
| 18. Brüssel (Midi) - Waterloo - Charleroy - (Namur) | 86                     |
| 19. Bruxelles (M.)-Braine-le-Comte-Mons.            | 87                     |
| 20. Bruxelles (M.) - Erquelines                     | 88                     |
| 21. Bruxelles-Ath-Tournai-Lille (Calais)            | 88                     |
| 22. Bruxelles-Audenarde-Courtrai (Hazebrouck)       | 91                     |
| 23. Courtrai-Ypres-Hazebrouck                       | 92                     |
| 24. Brüssel. (N.)-, Denderleeuw-Alost-Gent (Sud).   | 93                     |
| 25. Gand, deutsch Gent                              | 94                     |
| 26. Gent (Süd)-Selzaete-Terneuzen                   | 99                     |
| 27. Gent (Süd)-Brügge-(Ostende)                     | 99                     |
| 28. Brügge (franz. Bruges)                          | 100                    |
| 29. Brügge-Ostende                                  | 114                    |
| 30. Bruxelles-Malines-Contich-Anvers (Est).         | 115                    |
| 31. Antwerpen (franz, Anvers)                       | 115                    |

#### Inhalts-Verzeichnis.

|  |      |    | Seite                                     |
|--|------|----|---|
| 32. Antwerpen-Gent-Ostende   |      | •  | 134                                       |
| 33. Ostende  |      | •  | 135                                       |
| 34. Blankenberghe-Heyst-Nieuport-La Panne  |      |    | 139                                       |
| 35a. Ostende-Thourout-Ypres.   | •    | •  | 141                                       |
| 35b. (Ostende) Brugge-Roulers-Ypres  |      |    | 141                                       |
| 36. Blankenberghe-Brügge (u. Ostende)-Roulers-Co   | urtr | ai | 142                                       |
| Holland, seine Kunstschätze und seine Bäder .  |      |    | 143                                       |
| Statistisches  |      | •  | 143                                       |
| Statistisches  | •••  | •  | 143<br>146                                |
| Bemerkungen zur Reise  | •••  | :  | 149                                       |
|  |      |    | 149                                       |
| Reise-Routen durch Holland.  |      |    |   |
| 1. Arnheim-Zutphen-Zwolle  |      |    | 165                                       |
| 2. Arnheim-Utrecht   | •    | •  | 167                                       |
| 2. Arnheim-Utrecht   | •    | •  | 168                                       |
|  | •    | •  | 172                                       |
| 4a. Utrecht-Boxtel   | •    | •  | 173                                       |
| 5 Utrecht-Kampen   | •    | :  | 173                                       |
| 5. Utrecht-Kampen.         . | •    | •  | 174                                       |
| 7. Leeuwarden-Stavoren   | •    | •  | 175                                       |
| 8. Meppel-Groningen  | •    | •  | 177                                       |
| 9. Groningen-Delfzijl  | •    | •  | 180                                       |
| 10. Harlingen-Neuschanz  | •    | •  | 181                                       |
| 11. Utrecht-Gouda-Rotterdam  | •    | •  |   |
| 12. Utrecht-Breukelen-Amsterdam  | :    |    | 183                                       |
| 13. Bootfahrt: Utrecht-Amsterdam   | •    | •  | 183                                       |
| 14. Utrecht-Hilversum-Amsterdam  |      |    |   |
| 15. Amsterdam  | •    | •  |   |
| 16. Das Ij, der Noordzee- u. Nord-Hollandsche K  | •    | i  | 185                                       |
| 17. Die Zuider-See   | апаз | 81 | 211                                       |
| 18. Amsterdam-Haarlem  | •    | •  |   |
| 10. Haarlem Helden   | •    | •  | 218                                       |
| 19. Haarlem-Heider   | •    | •  | 222                                       |
| 19. Haarlem-Helder   | •    | •  | $\begin{array}{c} 223 \\ 224 \end{array}$ |
| 21. Haariem-Deiden-s Gravenhage  | •    | •  |   |
| 21. Haarlem-Leiden-s'Gravenhage  | •    | ٠  | 228                                       |
|  |      | •  | 237                                       |
| 24. Haag-Rotterdam   | •    | •  | 240                                       |
| 25. Kotterdam  | •    |    | 241                                       |
| 26. Rotterdam-Rosendaal  | •    | •  | 246                                       |
| 27. (Breda-)Rosendaal-Vlissingen   | •    | •  | <b>24</b> 6                               |
| 28. Bootfahrt: Rotterdam-Antwerpen   | •    | •  | 247                                       |

~**©**~??

IV

# Belgien,

t

i

ł

1

I

ł

#### seine Kunstschätze und seine Bäder.

### Statistisches.

Das Königreich Belgien ist seit dem 7. Februar 1831 eine konstitutionelle erbliche Monarchie. König ist Leopold II. seit 10. Dezember 1865. — Nach der Zählung vom 31. Dezember 1888 hat Belgien 6 030 043 Einwohner, davon  ${}^{3}/_{5}$  Flamländer,  ${}^{2}/_{5}$  Wallonen. Ungefähr 50 000 sprechen die deutsche Sprache. Mit Ausnahme von 15 000 Protestanten und 5000 Juden ist alles katholisch.

Die gesetzgebende Gewalt übt der König mit dem Senat (69 Mitglieder) und der Repräsentantenkammer (138 Mitglieder) aus. Der Code Napoléon dient als Grundlage für das Civilrecht.

Wappen: der goldene, stehende Löwe von Brabant im schwarzen Felde; Devise: "L'union fait la force." Landesfarben: rot, gelb, schwarz, senkrecht neben einander.

## Geographisches und Geschichtliches.

Die weitläufige Landschaft, welche gegen Osten von Deutschland, gegen Süden von Frankreich, gegen Norden und Westen von der Nordsee begrenzt wird, unter dem allgemeinen Namen Niederlande bekannt, war bei dem Einbruch der Römer in Gallien unter drei Hauptvölkerschaften verteilt,

Griebens Reise-Bibl.: Belgien-Holland. 5. Aufl. Digitized by GOOGL

alle ursprünglich deutscher Abkunft, deutscher Sitte und deutschen Geistes. Der Rhein bildete ihre Grenzen. Zur Linken des Flusses wohnten die Belgen, zu seiner Rechten die Friesen und die Batavier auf der Insel, die seine beiden Arme damals mit dem Ocean bildeten. Jede dieser einzelnen Nationen wurde früher oder später den Römern unterworfen. aber ihre Ueberwinder selbst legen uns die rühmlichsten Zeugnisse von ihrer Tapferkeit ab. Die Belger, schreibt Julius Caesar [de Bello Gall.], waren die einzigen unter den gallischen Völkern, welche die einbrechenden Teutonen und Zimbrer von ihren Grenzen abhielten. Alle Völker um den Rhein wurden (nach Tacitus) an Heldenmut von den Bataviern übertroffen. Dieses wilde Volk wurde von seinen Ueberwindern, gleich Pfeil und Schwert, nur für Schlachten gespart. Die batavische Reiterei erklärten die Römer selbst für den besten Teil ihrer Heere. Lange Zeit machte sie die Leibwache der römischen Kaiser aus; ihr wilder Mut erschreckte die Dacier, da sie in voller Rüstung über die Donau schwamm. Die nämlichen Batavier hatten den Agricola auf seinem Zuge nach Britannien begleitet, um ihm die Insel erobern zu helfen. Unter allen wurden die Friesen zuletzt überwunden und setzten sich zuerst wieder in Freiheit. Die Moräste, zwischen welchen sie wohnten, reizten die Eroberer später und kosteten ihnen viel. Der Römer Drusus, der in diesen Gegenden kriegte, führte einen Kanal vom Rhein in den Flevo, die jetzige Südersee, durch welchen die römische Flotte in die Nordsee drang und aus dieser durch die Mündungen der Ems und Weser einen leichteren Weg in das innere Deutschland fand.

Als Beweise, dass auch die Küste Belgiens von einer jüngeren Generation Menschen, als die Hünengräber (Tumuli) bei Assen, Hauptstadt der Provinz Drenthe in Holland, und an anderen Orten sie künden, bewohnt war, dienen die in den Torfgräbereien gefundenen Scherben und Gefässe von gebranntem Thon; grössere und kleinere Schüsseln von römischer Arbeit, bei Wenduyne (3 Stunden von Ostende) aufgedeckt, können nicht hinter das Jahr 58 v. Chr. zurückdatirt werden, weil in diesem Jahre die ersten römischen Völker unter Julius Caesar durch die Gallia Belgica, das heutige Belgien, bis zur Nordsee vordrangen. Auch die zu Tage geförderten grauen, schwarzen und roten Thongefässe, Glasgefässe, Münzen, Votivsteine und Gräber stammen aus der Zeit der römischen Invasion und sind sämtlich jünger als das oben angegebene Jahr.

Man kann der römischen Invasion nicht gedenken, ohne

den Aufstand der Batavier zu erwähnen, welcher das Ende der römischen Herrschaft in diesen Gegenden einleitete.

Die Niederlande waren beim Einfall der Römer, wie oben angegeben, von drei Hauptvölkerschaften bewohnt. Diese Völkerschaften waren Heiden gleich den Deutschen, sie hatten heilige Haine und weissagende Priester. Ihre Hütten glichen grossen Bienenkörben, aus Holz und Stroh erbaut. Die Kleidung der Frauen war von Linnen, die der Männer aus Bast und Tierfellen, — Schild und Lanze, Pfeil und Bogen ihre Waffen. Alle waren dem Spiel sehr ergeben. Vielweiberei war ihnen unbekannt; sie ehrten sehr die Frauen, sie hatten auch Priesterinnen, ihre Toten verbrannten sie. Trotz ihrer Rauheit waren sie redlich, unverbrüchlich treu, gastfrei, von reinen Sitten, vaterlandsliebend und ausserordentlich tapfer.

Nachdem die Gallier von den Römern besiegt worden waren. zog Julius Caesar mit einem 80 000 Mann starken Heere nordwärts und traf an der Sambre, wabrscheinlich zwischen Mons und Charleroi, auf einem Hügel im Lande der Nervier, wohin sich alle zur Verteidigung aufgehotenen Stämme zusammengezogen hatten, die kriegslustigen Niederländer unter ihrem Häuptling Bodwognat in gleicher Stärke zum Kampfe bereit. Es war im Jahre 54 v. Chr., da Caesars Genie, erprobte Kriegskunst und bessere Waffen den Römern den Sieg verschafften. 50 000 Belger wurden erschlagen und ihre Heerhaufen vernichtet. Drei Jahre noch führte der grosse Feldherr Krieg mit den einzelnen Stämmen, bis er sie alle unterjocht hatte. So waren die Römer auch hier auf blutigstem Wege Herren geworden. Bitterer Hass und Rachedurst entkeimte jetzt in der Stille den Herzen der Unterjochten. Ambiorix, Heerführer der Eburonen, begann die Empörung gegen die Eindringlinge durch Vernichtung eines Teiles der römischen Legionen. Dieser Sieg schaffte ihm Verstärkungen von allen Seiten, er kam in die Lage, noch andere Legionen anzugreifen und schlagen zu können. Nun eilte Caesar mit seiner Hauptmacht hinzu und schlug im Jahre 57 v. Chr. durch eine Kriegslist sämtliche Belger in die Flucht. Um in seinen weiteren Unternehmungen gegen England und Deutschland nicht gehindert zu werden, fasste er den Entschluss, diese kriegerischen und tapferen Stämme zu vertilgen. Eine Armee von 60 000 Mann erhielt den Auftrag, alles zu verbrennen und zu verwüsten. Am unmenschlichsten wurden die Eburonen behandelt, weil ihr tapferer Feldherr nicht gefangen genommen worden war. Sie wurden ermordet und lange wie wilde Tiere gehetzt nnd in Wäldern, Morästen und Höhlen verfolgt. Durch solche Greuel wurde die römische Herrschaft hier begründet.

Dagegen suchte Caesar an seine Adler den Volksstamm der Batavier zu fesseln, und sie wurden Allierte der Römer. Aber dieses gute Bundesverhältnis dauerte nicht allzu lange, dann lohnte Rom die Dienste dieser Getreuen schlecht; übermütige Statthalter behandelten sie als Sklaven, die Herzen eines so tapferen Volkes mit bitterem Groll erfüllend. Zur Zeit des Streites zwischen Vespasian und Vitellius um die römische Weltherrschaft trat ein Batavier auf, um seine Landsleute zu befreien. Claudius Civilis hielt den Augenblick, das Joch abzuschütteln, für geeignet. Nicht wenig mag zu diesem wichtigen Entschluss, der über ein ganzes Volk entscheiden sollte, die Weissagung der Seberin Velleda: "Das Reich der Gallier folgt auf das römische Weltreich!"

In einem heiligen Haine ordnete er die Tapfersten seines Volkes, und ein erbitterter Krieg begann. Civilis schlug die römischen Legionen in zwei blutigen Schlachten, wo in den Morästen Mann gegen Mann mit furchtbarster Erbitterung gekämpft hatte, trieb die Römer über den Rhein zurück, wo sie in das alte Lager (vetera castra), von Augustus erbaut, das heutige Xanten, flüchteten. Damit war die Insel der Batavier von den Römern befreit. Immer mehr nahm die Macht des Civilis zu, aber es folgten weitere Kämpfe zwischen den grimmigen Feinden, die damit endeten, dass die Römer noch einmal durch Verrat siegten. Doch blieben die Batavier steuerfrei. Civilis schaffte ein gutes Verhältnis mit den Römern, welches noch 200 Jahre dauerte.

Die Epoche der Völkerwanderung vernichtet die ursprüngliche Form aller dieser Volksstämme. Die Städte und Lagerplätze der Römer verschwinden in dieser allgemeinen Zerstörung und damit viele Denkmäler ihrer grossen Regentenkunst.

Die tapferen Batavier hatten dem ungestümen Andrang der Saal-Franken nicht widerstehen können, die sich aus Deutschland über Batavien und Friesland ergossen und es in Besitz nahmen. Kein Wunder, dass im 5. Jahrh. die Batavier, im 6. Jahrh. die Belger und im 7. Jahrh. die Friesen der fränkischen Macht vollständig unterworfen waren und derselben einverleibt wurden.

Hier ist nun der Zeitpunkt erreicht, von dem ab die Geschichte bestimmte Nachrichten hinterlegt hat.

## Kunstgeschichtliche Notizen.

Belgien und Holland bergen einen solchen Schatz von Kunstgegenständen, wie er sich auf einem so kleinen Raum wohl nicht wieder findet. Künstlern und wissenschaftlichen Reisenden und Studierenden bieten beide Länder vorzügliches Interesse. Doch ist es ratsam, dass solche Reisende vor der Reise eine möglichst genaue Kenntnis von Land und Leuten haben, um keine Gelegenheit zu versäumen, wichtiges und interessantes kennen zu lernen. Schnases "Geschichte der bildenden Künste im Mittelalter," Düsseldorf 1874, sowie "Geschichte der Altniederländischen Malerei", von J. A. Crowe, bearbeitet von A. Springer, Leipzig 1875, können Kunstjüngern als Wegweiser empfohlen werden.

Architektur. Bauwerke der byzantinischen und romanischen Periode finden sich in Belgien nur in kleiner Zahl, dahin gehören die ältesten Teile der Kirche St. Jakob in Lüttich, die Kathedrale in Tournai, die St. Bavo-Abtei in Gent. Frühgotische Bauten finden sich in Brügge, Gent, Lille, Löwen, Mecheln, Valenciennes, Amsterdam, Harlem, Leiden, Utrecht u. s. w., doch gewährt ihre Betrachtung nicht den ästhetisch schönen und erhabenen Genuss wie ähnliche Bauwerke in Deutschland. Dagegen erregen die kirchlichen Bauwerke des 14., 15. und 16. Jahrhunderts unsere Bewunderung, so der Dom zu Antwerpen, St. Salvator in Brügge, St. Peter in Löwen, St. Waltrudis in Mons, St. Gudula in Brüssel, der Dom zu Utrecht, die Groote Kerk zu Harlem, die Nieuwe Kerk zu Amsterdam, und im spätgotischen Stil das Treppenhaus der Kapelle zum heiligen Blut in Brügge, das Palais de Justice in Brüssel, das Rathaus in Gent. Als das vorzüglichste Bauwerk im Renaissance-Stil sei die Jesuitenkirche in Antwerpen genannt.

Weltliche Bauwerke wie Stadtthore, Belfriede, Stadthäuser, Gildehäuser, Fruchthallen und auch bürgerliche Wohnungen zeichnen sich durch Grossartigkeit aus, den Reichtum und die Macht der Bewohner kündend. Stadtthore in Brügge, Brüssel und Namur; Belfriede, gewaltige städtische Glocken- und Wachttürme, in jeder Stadt; Stadthäuser in Arras, Brügge, Gent, Mons, Oudenarde, besonders in Brüssel und Ypern, und als Luxusbau das Stadthaus in Löwen; die Gildehäuser in Antwerpen, Brüssel und Gent seien hier hervorgehoben. Malerei. Ein Zweig der altdeutschen Schule ist die niederländische Malerschule, welche auch als holländische und flämisch-brabantische Malerschule in der Kunstgeschichte bekannt ist. Unzweifelhaft verdankt die Malerei ihren Ursprung den mit der bildenden Kunst verwandten Gewerben wie Goldschmiede- und Juwelierkunst, Stickerei, Tapetenweberei, welche Reichtum und Macht in den Städten der Niederlande erblühen liessen.

Als Sterne erster Grösse in der Malerei leuchten aus der Vergangenheit die zu Maaseveck bei Mastricht geborenen Brüder Hubert (1366-1426) und Johann (1370-1445) van Euck entgegen. Das berühmteste ihrer wenigen noch bekannten Werke ist das grosse Altarbild in der St. Bavorikirche in Gent. Johann van Evck wird auch oft Johann von Brügge genannt. Die namhaftesten Schüler, von denen keiner den Meister Johann van Eyck erreichte, sind folgende: der hervorragendste ist Rogier van der Weyden (+ 1664), auch als Rogier van Brügge bekannt; ferner Hugo van der Goes. Peter Christophsen und Gerhard van Meeren. Schüler von Kogier und damit Nachfolger in der van Eyckschen Malerei ist Hans Memling (+ 1484 zu Brügge), seine Gemälde sind in Brügge in der Akademie und im Hospital St. Johannes, desgleichen Anton Claeussens, dessen Bilder in der Salvatorkirche zu Brügge fesseln.

Die nun folgende Entwickelung der Malerei gehört dem Gebiet von Brabant an. Unter den brabantischen Meistern nennt die Kunstgeschichte Quentin Massys († 1531) als denjenigen, welcher den Uebergang von der alten van Eyck'schen zur neuen Rubens'schen Malerschule vermittelte; von seinen Hauptgemälden ist ein Altarbild im Museum zu Antwerpen und ein Altarbild in der Peterskirche zu Löwen bekannt. Dieser grosse Künstler wie der nicht minder berühmte Lukas van Leyden hielten in der Hauptsache noch an der van Evckschen Schule fest. Zu dieser Zeit, gegen die Mitte des 16. Jahrh., erscheint eine Gruppe von Malern, welche das Einheimische mit dem Italienischen zu verbinden trachten. Zu diesen gehören Johann Grossaert († 1532), auch Mabuse oder Jean de Maubeuge genannt (Museum in Antwerpen); sein Schüler Johann Schoreel († 1562) und dessen Schüler Anton Moor sind durch ihre Porträts berühmt. Bernhard van Orley († 1541), auch Barend van Brüssel genannt (Galerie in Brüssel, Salvatorkirche in Brügge und Jakobskirche in Antwerpen), hatte seine Studien unter Rafaels Leitung gemacht. Sein Schüler Michael Coxcuen (+ 1592) ahmte dem grossen italienischen Meister nach. Durch Landschaftsbilder

6

verewigten sich Joachim Patenier († 1548) aus Dinant, durch Bauernbilder Peter Breughel († 1507), der "Bauern-Breughel", und sein Sohn Peter Breughel, der "Höllen-Breughel" genannt; zu dieser Familie gehört noch Johann Breughel, der "Sammet-Breughel" genannt. Frans Floris († 1570), Franz de Vriendt genannt, dessen Schüler Martin de Voos († 1603), Franz und Ambrosius Franken, Pourbus der Aeltere († 1579) und der Jüngere († 1620) glänzen als Porträtmaler. Otto van Veen († 1629), in dessen Schule Rubens gebildet ward, David Teniers († 1649) und sein Sohn David Teniers († 1690) wurden bereits unter Rubens gebildet.

Peter Paul Rubens wurde am 29. Juni 1577 in Siegen geboren, wohin sein Vater, der Antwerpener Schöffe Johannes Rubens, wegen Hinneigung zur Reformation geflüchtet war. Nachdem Johannes Rubens gestorben, kehrte seine Witwe, Marie Pypeling, mit den spanisch-katholischen Machthabern versöhnt, nach Antwerpen zurück und gab ihren Sohn in eine Jesuitenschule. Unterricht in der Malerei erhielt der Knabe von Adrian van Noort und von Otto van Veen. 1600 ging Rubens nach Italien zum Herzog Vincenz von Gonzaga, und seit dieser Zeit ist seine Laufbahn reich an Ehren; er wurde mit politischen Missionen nach Spanien, England und Seine berühmtesten Gemälde sind die Holland betraut. "Kreuzaufrichtung" und die "Kreuzabnahme" in der Kathedrale von Antwerpen, und seine "Kreuzigung" im Museum ebendaselbst. Ferner gehört dahin das Gemälde in der Grabkapelle der Jakobskirche und ein anderes in der Augustinerkirche. Rubens starb 1640 in Antwerpen.

Als sein vorzüglichster Schüler gilt Anton van Dyck (geb. 1599 in Antwerpen, gest. in London 1640), ein unerreichter Porträtmaler; seine vorzüglichsten Werke sind in den Museen von Autwerpen und Gent.

Weitere Zeitgenossen und Schüler von Rubens waren: Gerhard Zegers († 1651), Historienmaler, Daniel Zeghers, sein Bruder († 1660), Blumenmaler; Caspar de Craeyer († 1668), Historienmaler; Lukas van Uden († 1662), Landschaftsmaler; Peter Neefs († 1639), Architekturmaler; Frans Snyders († 1657), Tier- und Jagdstückemaler; Abraham Janssens († 1650), aus Antwerpen; Jakob Jordaens († 1673), Darstellungen von Volksfesten.

**Rembrandt**, geb. 1606 zu Leyden, zuerst Schüler von Jakob Zwanenburg, dann von Pieter Lastmann, verherrlichte

Amsterdam, seinen Wohnsitz seit 1630, durch seine Werke; sein berühmtestes Bild ist "die Nachtwache" im Museum zu Amsterdam. Der grosse Meister starb 1669.

Seine Schüler: Gerbrand van der Eeckhout († 1675), van der Bol († 1680), haben in erster Reihe seine Manier fortgebildet – Als Zeitgenossen und berühmte Meister gehören hierher: Gerhard Dow († 1680), Historienmaler; van der Helst († 1670), Porträtmaler; Franz Hals (1584–1666); an diese reihen sich Adrian van de Velde († 1672), Jacob van Ruisdael (1625?–1680 Harlem), Meindert Hobbema (1638–1709), Wouwermann († 1668), Paul Potter († 1665), sein im Museum zu Haag befindliches Werk "Der junge Stier" ist das populärste Gemälde in Holland; Willem van de Velde d. J. († 1707), Jan van der Heyden († 1712) und der 1715 verstorbene Johann Erasmus Quellin, der letzte bedeutende Anhänger der Rubens-Schule.

Bemerkungen zur Reise.

Die zu Gebote stehende Zeit sowie das verwendbare Geld bedingen den **Beiseplan**, welchen man vor Beginn der Reise aufstelle, da dies der Selbständigkeit des Reisenden förderlich ist und ihn vor unnötigen Zeit- und Geldverlusten sichert. Mit Hülfe des vorliegenden Buches dürften sich Reisetage, Nachtquartiere, ja einzelne Stunden vorher bestimmen lassen.

Ist der Reiseplan entworfen, und hat man nicht die Absicht, eine feste Rundreisekarte für Belgien und Holland zu benutzen, so kommt bei einem Mindestumfang der Reise von 600 Kilometer die Verwendung eines "zusammenstellbaren Fahrscheinheftes" in Betracht. Solche sind während des ganzen Jahres (Uebersicht 70 Pf., mit Plan 85 Pf.) käuflich. Damit ist es leicht, von jeder verzeichneten Station in Deutschland, Luxemburg, Oesterreich-Ungarn, Rumänien, Belgien, den Niederlanden, der Schweiz oder Standinavien zu ermtssigten Fahrscheinhefte bei gegebenen Bestellscheins sind in erster Reihe die vorhandenen Kursblücher zu Rate zu ziehen, weil nur in diesen mit Sicherheit alle wissenswerten Einzelheiten (z. B. zweckmässigste oder kurzeste Zugverbindungen, Zuganschlüsse, durchgehende Wagen, Schlaf- und Restaurationswagen) ersehen werden können. Die zusammengestellten Fahrscheinhefte, welche mit der Unterschrift des Bestellers zu versehen sind, haben eine Gültigkeitsdauer von 45 Tagen bei Zurücklegung von 600-2000 km, von 60 Tagen bei Zurücklegung von mehr als 2000 km.

Fussreisen. Das Eisenbahnnetz gewährt den grossen Vorteil, frühe Morgen- und späte Abendstunden zu Ortsveränderungen benutzen und die Tagesstunden zu den Besichtigungen verwenden zu können. Der Gebrauch der Eisenbahnzüge ist allen Reisenden in Belgien und Holland unbedingt anzuraten, weil hier die Fusswanderungen, wenn man einmal die Eigentümlichkeit der Landschaft erfasst hat, langweilig werden, und weil man durch dieselben zu viel Zeit verliert, die sich besser verwerten lässt.

### Reisepläne nach festen Rundreisekarten.

Diese Rundreisekarten von 45 Tagen Gültigkeitsdauer sind nur vom 1. Mai bis 30. September verkäuflich. 25 kg Freigepäck (für die Strecken der Belgischen Staatsbahn kein Freigepäck).

#### 12 Tage in Belgien.

Köln bez. Aachen-Herbesthal-Verviers-Lüttich 1, Löwen-Mecheln-Antwerpen 3, Gent 1, Brügge 1, Ostende oder Blankenberghe oder Heyst 2, Brüssel, Schlachtfeld von Waterloo 3, Pepinster-Herbesthal-Aachen bez. Köln 1 = 12 Tage.

Ab Aachen I. 36,2, II. 27,3 M. Ab Köln I. 50,8, II. 37,6 M.

13 Tage in Belgien, Luxemburg und am Rhein.

Köln-Aachen-Spa 2, Pepinster-Lüttich 2, Brüssel, Schlachtfeld von Waterloo 3, Namur-Arlon 2, Luxemburg 1, Trier-Saarbrücken-Kreuznach 2, Bingen-Koblenz-Bonn oder Rüdesheim-Ehrenbreitstein-Köln 1 = 13 Tage.

#### 23 Tage in Belgien und Holland.

Köln-Aachen-Lüttich 2, Namur-Brüssel, Schlachtfeld von Waterloo 4, Mecheln-Antwerpen 3, Breda-Dordrecht-Rotterdam 3, Haag-Scheveningen 4, Haarlem 3, Amsterdam 3, Utrecht 1, Cleve oder Emmerich oder Venlo-Köln 1 = 23 Tage.

Wenn man Seitentouren zu machen beabsichtigt, muss man besondere Karten dafür lösen, z. B. von Brüssel nach Ostende, von Harlem nach Alkmar, Uitgeest, dem Helder (Nieuwediep) u. v. m.

#### Vierzehntägige Tour durch Belgien.

| Köln-(Aachen-Verviers-)Lüttich*-Brüssel    | 1 | Tag. |
|--|---|------|
| Brüssel, Schlachtfeld von Waterloo         | 3 |      |
| Löwen-Mecheln*-Antwerpen                   | 1 | n    |
| Antwerpen (hier würde sich eine Reise nach |   |      |
| Holland anschliessen)                      | 2 | **   |
| Antwerpen*-Gent                            | 1 | "    |
|  |   |      |

| Gent*-Brügge                           | 1 Tag. |  |
|--|--------|--|
| Brügge*-Ostende                        | 1 "    |  |
| Ostende <sup>*</sup> -Blankenberghe    | 1 "    |  |
| Ostende-Courtrai*-Mons                 | 1 "    |  |
| Mons*-Namur-Maasthal                   | 1 "    |  |
| Namur-Lüttich-Mastricht und Petersberg | 1 "    |  |

(Die mit \* bezeichneten Orte sind als Nachtquartiere zu empfehlen.)

Ein Pass wird nirgends gefordert; um sich aber nötigenfalls legitimieren zu können, ist jedem Reisenden anzuraten, eine geeignete Legitimation (Passkarte) bei sich zu führen.

Üngebrauchte Gegenstände, die der Reisende mit sich führt, wie Tabak, Cigarren etc., sind dem Zoll unterworfen, welcher nach der Wertangabe des Reisenden (die Zollbeamten sind über den wirklichen Wert solcher Gegenstände sehr wohl unterrichtet) erhoben wird. Je bereitwilliger der Reisende den Zollbeamten gegenüber auftritt, desto schneller wird die Zollvisitation beendet sein.

Eisenbahnen. Man kaufe auf der ersten belgischen Station den "Guide Officiel des voyageurs sur tous les chemins de fer Belges" für 30 Centimes, welcher alle Monate erscheint. Derselbe giebt auch jede Auskunft über die Privatbahnen, den Post- und Telegraphen-Verkehr u. s. w. Hinter den Dampfschiffverbindungen findet man den Barême (Rechenknecht) zur Berechnung der Fahrkosten für Reisende und Gepäck, von dem zum ungefähren Anhalt angegeben wird:

| 1 - 5  | km | =    | S,-Z. | 0,50, | 0,40,  | 0,25. | Gewt  | ihnl. | <b>Z</b> . ( | 0,40, | 0,30, | 0,20  | Frc.   |
|--------|----|------|-------|-------|--------|-------|-------|-------|--------------|-------|-------|-------|--------|
| 10     | 77 | _    |       |       |        | 0,50. |       | ,,    |              |       | 0,60, |       |        |
| 50     |    | -    |       |       |        | 2,40. |       | "     |              |       | 2,85, |       |        |
| 100    |    | _    |       | 9,45, | 7,10,  | 4,75. |       |       |              |       | 5,70, |       |        |
| e Taxe | fü | r da | as Ge | päck  | ist 10 | Cent. | für 1 | 00 kg | . a          | uf 1  | km, ( | minde | estens |

Die Taxe für das Gepäck ist 10 Cent. für 100 kg. auf 1 km, (mindestens 50 Cent. für die Expedition) u. s. w.

Im allgemeinen sind die Wagen weniger gut (Coupés I. Klasse nehmen 8 Personen auf) als in Deutschland. Dagegen sind die Fahrpreise niedriger. Wer mit Damen reist, nehme Fahrkarten erster Klasse.

Billets d'aller et retour (Rückfahrtskarten) haben je nach der Kilometerzahl verschiedene Gültigkeitsdauer und besondere Unterscheidungszeichen : 75 km und weniger: bis Mitternacht des Empfangetages, roter vertikaler Strich und rot eingedruckte Zahl 1, -- 76 km bis 130 km: bis Mitternacht des folgenden Tages, zwei rote vertikale Striche und rot eingedruckte Zahl 2, - 131 km und darüber: bis Mitternacht des ditten Tages, zwei rote vertikale Striche und rot eingedruckte Zahl 3.

Bei den belgischen Stationen ist Brüsseler Zeit angegeben.

Die zu den Fahrkarten zu lösenden Schlafwagenkarten kosten: Berlin-Aachen über Kreiensen 4 M. I. Kl.; Berlin-Köln 10 und 8 M.; Köln-Ostende 8 M. I. Kl.; Strassburg-Brüssel-Östende 15 Francs I. Kl. u. s. w., siehe die Kursbücher.

Buffets-Bestaurants sind auf folgenden Stationen: Arlon, Blandain, Braine-le-Comte, Bruxelles (Nord), Bruxelles (Midi), Charleroi, Courtrai, Esschene, Gand (Stal), Groenendael, Lamorteau, Landen, Liège (Gaille-mins), Malines, Mouscron, Namur, Ostende-Quai, Ottignies, Pepinster, Quiévrain, Spa und Verviers.

Buffets sind auf den Stationen: Gouvy, Jemelle, Libramont, Mar-

behan, Marloie, Sterpenich und Virton-St.-Mard. Hotel-Buffet mit gut eingerichteten Zimmern: Station Ostende-Quai. Cabinets de Tollette auf den Stationen: Brügge, Brüssel (Nord), Brüssel (Midi) und Ostende-Quai.

Für das Gepäck (Bagages) werden in Belgien die Bureaux drei Minuten vor Abgang der Züge geschlossen; wenigstens <sup>1</sup>/, Stunde vor Abgang der Züge ist das Gepäck aufzugeben. Gepäck über 25 kg muss aufgegeben und kann versichert werden. 10 Centimes für 100 Francs.

Die Fahrkarten werden erst beim Verlassen der Ankunfts-Station abgenommen! Je weniger Gepäck der Reisende mit sich führt, um so unabhängiger ist er. Es ist daher zu empfehlen, so wenig Gepäck wie möglich mitzunehmen; wer keinen grossen Koffer mit sich führt, erspart die fortwährende unerfreuliche und kostspielige Berührung mit Packträgern, Kutschern und Lohndienern. Kommt man in einer Stadt an mit der Absicht, an demselben Tage die Reise fortzusetzen, so lasse man sein Gepäck, falls es nicht weiter eingeschrieben war, in der Packkammer; d h. man behalte den Gepäckschein bis vor der Weiterreise, um das Gepäck dann zur weiteren Beförderung aufzugeben. Handgepäck verwahren die Portiers gegen Marke.

In der Reisezeit ist man unbeschränkt. Die höchste landschaftliche Schönheit gewährt diesem Lande wie den Niederlanden das Meer, dessen erhabene Eindrücke der Reisende zu jeder Zeit aufnehmen kann. Am schönsten ist es, im Sommer, etwa zwischen Mitte Juni und Ende September, dieses Land zu bereisen, zu welcher Zeit die längeren Tage auch mehr Stunden für die Besichtigung der Sammlungen gewähren. Wer die Kirchen ihrer Architektur wegen besucht, wählt am besten die Morgenstunden von 6 Uhr ab und vormittags; für die Besichtigung der Gemälde, die meist verhängt oder verschlossen sind, ist der Küster erforderlich. Für die Gemäldegalerien ist im Text alles Wissenswerte angegeben.

Dem Geld ist schon vor der Reise Aufmerksamkeit zu schenken, weil ausländisches Geld im gewöhnlichen Verkehr nur ungern und mit Verlust für den Zahlenden angenommen wird. Im Interesse der Reisenden sind die Chefs de Station und Comptables des Malles-postes autorisiert, fremde Münzen, aber nur bei Bezahlung von Fahrkarten und Gepäck, anzunehmen. Daher ist es ratsam, an der Grenze Francs zu kaufen, wenn man es nicht schon in der Heimat gethan hat. Französische Banknoten sind teurer, deshalb nehme man belgische Noten (*Banque nationale*) à 1000, 500, 100, 50 und 20 Frs.

In Belgien wird nach Francs à 100 Centimes gerechnet. Ausser den Goldstücken zu 20 und 10 Frs. und den Silberstücken zu 5, 2, 1 und  $1/_2$  Frs. kursieren an Nickelmünzen: 20, 10, 5 Centimes-Stücke, desgl. französische kupferne 10und 5 Centimes-Stücke, die jedoch an Staatskassen zurückgewiesen werden. Das 5 Centimesstück wird wie in Frankreich "Sou" genannt, im Volk wird vielfach nach Sous (20 Sous = 1 Franc) gerechnet. Im Luxemburgischen wird nach Mark, Francs und Sous gerechnet.

#### Münz - Vergleichungs - Tabelle.

| Belgien   |        | Deutschland  |  | Niederland  |  | Belgien                       |  | Deute  | chiand | Niederland |  |  |
|---|--------|--|--|---|--|-------------------------------|--|--------|--------|------------|--|--|
| Frcs. Cen-  |        | Mark   | Pf.                                      | Guld.   | Cents  | Frcs.                         | Cen-<br>times  | Mark   | Pf.    | Guld.      | Cents  |  |
| 1<br>1<br>2<br>3<br>4<br>5<br>6<br>10<br>10<br>12<br>20<br>22 | 25<br> | 1<br>1<br>2<br>3<br>4<br>5<br>8<br>8<br>8<br>8<br>10<br>16<br>17 | 80<br>60<br>40<br>20<br><br>50<br><br>50 | $ \begin{array}{c} - \\ - \\ 1 \\ 1 \\ 2 \\ 4 \\ 5 \\ 9 \\ 10 \end{array} $ | 47<br>58 <sup>1</sup> /4<br>94<br>41<br>88<br>35<br>93 <sup>1</sup> /4<br>70<br> | 25<br><br><br><br>1<br>1<br>1 | 10<br>121/2<br>20<br>21<br>25<br>421/4<br>50<br>75<br> | 20<br> |        |            | $75^{1/4} \\ 4^{3/2} \\ 5^{3/4} \\ 9^{1/4} \\ 10 \\ 11^{1/2} \\ 20 \\ 23^{1/2} \\ 35^{1/4} \\ 4^{7} \\ 50 \\ 75 \\ 10^{-1} \\ 10$ |  |

(Werte annähernd.)

Die Gasthöfe sind im allgemeinen denen am Rhein und in der Schweiz gleich und haben auch ähnliche Preise. Zimmer mit 1 Bett in den grossen Hotels von 3 Francs an und höher, je nach Etage und Ausstattung, Zimmer mit 2 Betten von 6 Francs an; in manchen Hotels sind die Preise in jedem Zimmer zu ersehen, und ermässigt sich der Preis des Logements schon nach der ersten Nacht; Frühstück, Kaffee oder Thee mit Gebäck. 1,50 bis 2 Francs, auf dem Zimmer serviert 25 Cts. höher; für Bedienung pro Tag 1 Fr. a Person. Mittagessen mit Wein von 5 Fres. und höher. Eine Flasche Tischwein 2-3 Fres. Da der Betrag für Bedienung in der Rechnung bereits notiert ist, hat man nur dem Portier und dem Hausknecht ein Trinkgeld zu geben.

12

In den kleineren Gasthäusern stellen sich die Preise um 1/3 bis 1/2 billiger; man findet in denselben zuweilen bei gleicher Bequemlichkeit und guter Verpflegung oft grössere Aufmerksamkeit als in den grossen Hotels.

Bei längerem Aufenthalt lasse man sich alle 2 bis 3 Tage die spezifizierte schriftliche Rechnung geben, prüfe auch die Addition. Zahlung im letzten Augenblick der Abreise zu leisten, wenn die Zeit drängt, ist nicht ratsam; bei bevorstehender Abreise am frühen Morgen bezahle man am Abend vorher.

Zur Lebensweise in Belgien sei bemerkt, dass in den Städten und Bädern von 5 Uhr nachmittags ab zu Mittag gespeist wird. Die Table d'hôte ist in der Regel gut und preiswert. Bayrisch Bier ist jetzt fast in allen Städten zu Der Bordeaux-Wein ist nicht billig; in den von haben. Deutschen viel besuchten Bädern findet man auch deutschen Wein. Cigarren sind teurer als in Deutschland. Das Essen in den Restaurants ist im allgemeinen sehr gut; ein Diner zn 5 Frs. pflegt, wenn man guten Wein bestellt, sehr reichlich und ganz vortrefflich serviert zu werden. In den Restaurants wie in den meisten Bierwirtschaften kann man dinieren, jede Schüssel (plat du jour) kostet zwischen 75 Cent. bis 11/4 Fr.; die Portionen sind meistens sehr gross, daher man gewöhnlich für 2 Personen nur eine Portion zu nehmen pflegt. Wo überhaupt Bier geschänkt wird, ist man nicht verpflichtet. Wein zu trinken.

Die **Reisekosten** (9-12 Mark im Hotel, 3-4 Mark Reisekosten, 3-4 Mark Trinkgelder in den Kirchen und Sammlungen, 5 Mark für besondere Ausgaben) stellen sich auf 20 bis 25 Mark als täglicher Satz für die Person, der sich bei längerem Aufenthalt an einem Orte ermässigt. Nimmt man Kaffee und Mittagessen in einem Restaurant, trinkt statt Wein Bier, so kann man wohl auch mit 16 bis 18 Mark pro Tag auskommen.

Wenn man aus irgend einem Grunde gezwungen ist, einen Lohndiener anzunehmen, so wende man sich an den Wirt oder Oberkellner; man zahlt pro Tag 5 Frs. Lohn.

Sprache. Der gebildete Belgier, auch wenn er vlämischen Ursprungs ist, spricht französisch; die Landbevölkerung sowie die niedere Bevölkerung der vlämischen Höfe nur vlämisch, in den wallonischen wallonisch. Vlämisch ist in der Schriftsprache dem Holländischen gleich, die Aussprache und der Sprachgebrauch ist nach den Gegenden verschieden. Von dem Vlamländer wird der Norddeutsche verstanden, wenn er sein heimisches Plattdeutsch spricht. Die Wallonen verstehen Französisch, werden aber schwer verstanden. In fast allen Hotels und Restaurants spricht man oder versteht doch Deutsch.

## Eintritts-Linien für Belgien.

#### I. München-Gladbach-Antwerpen.

a. Preuss. Staatsbahn, Direktion Köln linksrh.: München-Gladbach-Dalheim.

b. Grand Central Belge: Dahlheim-Budel (Amsterdamer Zeit)-Hamont (belgische Zeit)-Antwerpen 137 km.

Zollabfertigung in Vlodrop und Hamont, Rückfahrt in Budel und Dalheim.

(Berlin - Hannover - Düsseldorf - Neuss -) M. - Gladbach, zum Unterschied von dem östl. von Köln gelegenen Bergisch-Gladbach . München-Gladbach" genannt (\* Herfs; Kothen; Deutsches Haus; Rheinischer Hof; Europäischer Hof), gewerbreiche Fabrikstadt mit über 50 000 Einw., Textil- und Eisenindustrie. Beachtenswert: das \* Münster; die grosse Aktien-Weberei und Spinnerei beim Bergisch-Märkischen Bahnhof, der Kaiserpark. Von der alten, von Napoléon I. aufgehobenen Benedictiner-Abtei, jetziges Rathaus, sehenswerte Umschau über den sogen. "Gladbacher Fabrikbezirk" mit den Städten: Dülken, Gladbach, Odenkirchen, Rheydt, Süchteln, Viersen.

Es folgen die Stationen Rheydt 3,7 km, Rheindahlen 10,4 km, Wegberg 15,8 km, Dalheim 23,1 km, letzter preuss. Ort (Zollbehörde). Grenze. In Holland: Stat. Vlodrop 24 6 km (Zollbehörde), Stat. Melick-Herckenbosch 30,1 km, dann Stat. **Boermond** 36,1 km (Münster-Hötel, Heinen van Leent, Table d'höte  $1^{1}/_{4}$  und 5 Uhr, Omnibus am Bahnhof; Hôtel du Lion d'Or, J. Hendriks, Table d'hôte  $1^{1}/_{4}$  Uhr), Kreuzpunkt für die Bahn Mastricht-Venlo an der Mündung der Roer in die Maas, mit 13 700 Einw. und erheblicher Textilindustrie. Beachtenswert: das Münster, als Kirche eines Cistercienserklosters anfangs des 13. Jahrh. geweiht, in den 70 er Jahren ganz restauriert; in der St. Christophskirche einige Kunstwerke.

Die Bahn passiert die Maas; folgen die Stationen: Haelen; Baexem, Weert, Budel 71 km, letzter holländischer Ort (Zollbehörde). Grenze. In Belgien: Stat. Hamont 73 km (Zollbehörde), Lille-St. Hubert-Acheln 77 km, Stat. Neerpelt 82 km, Lommel 91 km, Moll 105 km, wo die Bahn Namur-Tirlemont-Diest einmündet, Stat. Gheel 114 km (Hôtel de VAgneau); der Besuch dieses Ortes ist Aerzten, welche sich für Behandlung Irrer interessieren, besonders zu empfehlen als sog. Irrenkolonie. Ueber 1200 geistig Kranke sind bei den Bauern gegen Bezahlung untergebracht. Beachtenswert die Pfarrkirche, zu Ehren der M. Dympna, an dieser Stelle enthauptet, der Wunderthäterin in Heilung der geistigen Gebrechen.

Stationen: Oolen, Herenthals 126 km, am Campinekanal, Bouwel, Nylen, Lierre 146 km, Knotenpunkt der Linien: M.-Gladbach-Antwerpen, Contich-Brüssel, Aerschot-Löwen.

Station Bouchout, dann Anvers (Est) 160 km, Haupt-(Ost-)Bahnhof Antwerpens, beim Zoologischen Garten.

#### 2. München-Gladbach-Aachen-Verviers.

a. Preuss. Staatsbahn, Direktion Köln linksrh.: M.-Gladbach-Aachen 58 km.

b. Belg. Staatsbahn: Aachen(Templ.)-Verviers 31 km.

Zollabfertigung nach Belgien bis Verviers in Bleyberg, für Verviers und darüber hinaus in Verviers, aus Belgien in Aachen-T.

Von M.-Gladbach (s. R. 1) folgen die Stationen: Rheydt 4 km (Crüsemann), mit 23 000 Einw. und starker Textil-Industrie: kathol. Kirche, am Bahnhof, beachtenswert. Auf dem Wege nach Glehn, 10 km, liegt der ausgezeichnet schöne Aussichtspunkt Schloss Liedberg, von da 1 St. südl. das sehenswerte Schloss Dyck. - Stationen: Wickrath 7 km, Herath, Erkelenz 16 km, in fruchtbarer Gegend, 5480 Einw., Baal 22 km; die Bahn überbrückt die Roer und kommt nach Lindern 30 km. Nun durch die wiesenreiche Niederung des Wurmthales zur Stat. Geilenkirchen 36 km, dann nach Palenberg 40 km, l. die Schlösser Zweibrüggen und Rimburg. r. Schloss Trips, und weiter nach Herzogenrath 47 km (Hotel zum Wurmthal, Hotel Ritzerfeld, Hotel Rolduc), im belebten Wurmthal, mit Fabriken und Sandgruben sowie alter Burg. Gleich nach der Abfahrt r. die hochgelegene limburgische Abtei Klosterrath, ehemal. Augustiner-Abtei Monasterium Rodense (franz.: Abbaye de Rolduc), dicht an der deutschen Grenze auf holländ. Gebiet, jetzt Erziehungsanstalt. Die Bahn steigt allmählich aus dem Wurmthal zur Stat. Kohlscheidt 52 km an, Stat. Richterich 56 km, wo die Bahn nach Mastricht (nächster Weg nach Antwerpen,

s. R. 3) abzweigt, l. der Lousberg und Stat. und Stadt Aachen (Templerbend) 58 km, Aachen (Maschierthor) 58,5 km, Aachen (Rhein. Bahnhof) 60 km.

Von Aachen (Templerbend) geht die Bahn nach Mastricht und erreicht die preussisch-belgische Grenze.

In Belgien. Stationen: Gemmenich 8 km. Blevberg 11 km (hier beginnt Brüsseler Zeit), Zollabfertigung; bergmännische Etablissements, in der schönen Umgebung die malerischen Ruinen der Burg Schimper; Stat. Montzen-Moresnet 14 km, dabei der Altenberg (franz.: Vieille Montagne) Galmeibergwerk von Bedeutung, um welches die Stadt schon 1344 mit den Limburgern gestritten; die ganze Anlage liegt an der belg. Grenze, doch so, dass der grösste Teil dem sogen. neutralen Gebiet (in Form eines spitzen Dreiecks mit der Grundlinie an der Chaussee nach Lüttich) angehört. von dem Preussen und Belgien gemeinschaftlich eine Abgabe beziehen. Die Lütticher Chaussee geht durch das Werk, dessen Besuch Mineralogen zu empfehlen ist. In der Nähe die historisch romantische Emmaburg (nach der Sage einst Karls d. Gr. Besitztum). Station Henri-Chapelle 19 km, Welkenraedt 22 km, Dolhain 27 km (Aussteigen zum Besuch des Bassins an der Gileppe, s. S. 21), Verviers (Est), Verviers 31 km.

#### 3. Köln-Aachen-Maastricht-Antwerpen.

a. Preuss. Staatsbahn, Direktion Köln linksrh.: Köln-Aachen 70 km. b. Grand Central Belge: Aachen-Mastricht-Antwerpen 147 km.

Zollabfertigung in der Richtung nach Löwen holländischerseits in Simpelveld, belgischerseits in Lannaeken, in der Richtung von Löwen holländischerseits Mastricht, belgischerseits in Aachen (Templerbend).

Köln, s. des Verfassers "Der Rhein," 17. Auflage, oder "Köln und Umgebungen" (Berlin, Verlag von Albert Goldschmidt).

Vom Central-Bahnhof in Köln durch fruchtbare Ebene mit vielen industriellen Anlagen zu den Stationen Ehrenfeld 3,3 km, Löwenich 9,2 km, Gross-Königsdorf 13,4 km, folgt ein 1600 m langer Tunnel, 40 m unter der Oberfläche. Nach 3 Minuten Tunnelfahrt tritt der Zug beim Ausgang in das freundliche Erft-Wiesenthal bei Stat. Horrem 18,5 km, r. Schloss Hemmersbach, r. Bergheim, wo der Dichter Wolfgang Müller seine Jugend verlebte. Auf der Weiterfahrt hat man 1. den Kirchturm von Kerpen, dann erreicht der Zug die Bürge und St. Buir 29,8 km. Bei Merzenich tritt die Bahn in das Roerthal, es folgt Stat. und Stadt Düren 39 km (Hotel Mommer, Rheinischen

Digitized by GOOGLE

Hof), alte gewerbreiche Stadt mit 21 850 Einw., bedeutend durch Fabriken für Tuch, Papier, Spinnereien u. s. w. Beachtenswert: St. Anna-Kirche, Rathaus mit wertvoller Stadtbibliothek. In der Umgebung Tivoli und Kreuzberg. In den  $\frac{1}{2}$  St. entfernten Orten Binsfeld und Frauwüllesheim schöne Kirchen mittelalterlicher Gotik.

Nun über die fünfbogige Roerbrücke, das Gelände wird sehr anmutig. Auf einem steil aus der Roer emporstrebenden Felsen die Ruinenreste des (180 erbauten Schlosses Niedeggen, 325 m über der Roer, einst Jülicher Fürstensitz, l. Schloss Merode mit Ahnengalerie, l. die am Fuss der Eifel liegende Stat. Langerwehe 49 km, Töpferwaaren, l. Dorf Werth, Geburtsort des berühmten Reitergenerals Jan v. Weert, geb 1594, † 1652 in Böhmen. R. Nothberg, altes festes Haus mit vier Türmen, r. die Rötherburg, dann Stat. Eschweiler 57 km, mit 16 000 Einw., bedeutender Industrie und sehenswerter Ritterburg Derer von Englerth.

Stat. Stolberg 60 km (Scheufen; Welter), mit Glashütten, Messingfabriken, Sodafabrik, ansehnliche Stadt mit 17 500 Einw.; die Galmei-, Blei- und Eisengruben gehen bis Gressenich.

Weiter durch Hochwald, dann durch den 700 m laugen Nürmer Tunnel, an Stat. Rote Erde 67 km und dicht an der Frankenburg, dem Lieblingsaufenthalt Karls d. Gr., vorbei über den 280 m langen Viadukt zum Rheinischen Bahnhof 70 km der Stadt Aachen. Ehe man die Stadt betritt, wird das Auge durch das im Juli 1872 enthülte Kriegerdenkmal gefesselt: ein sterbender Krieger, dem ein Engel die Siegespalme reicht.

#### Aachen, 105 000 Einw.

Vier Bahnhöfe: I. Rheinischer Bhf., 2. Marschierthor-Bhf., beide im Stiden, 3. Templerbend-Bhf. im Westen und Aachen-Jülicher Bhf. im Norden der Stadt.

Pferdebahn: durch die Stadt 7 Linien; ausserdem nach Forst, Burtscheid und Haaren.

Hôtels: \*Hôt. zum grossen Monarchen; \*Nuellens Hôt.; Kaiserbad-Hôt.; Neubad-Hôt., alle I. R. und demselben Besitzer gehörig; Dubigks Grand Hôt; \*Hôt. zur Kaiserl. Krone; Hôt. et Bains de la Rose; \*Union-Hôt. am Rhein. Bhf., desgl. Hôt. du Nord; Hôt. Fickartz.

**Restaurants:** Restaurant Kurhaus; Giesen; Karlshaus; Elisenbrunnen, Café-Restaurant; Lennertz; Eich; Lousberg; Alt-Baiern, feine Biere; Schloss Frankenberg.

Badehäuser: Kaiserbad, eins der grossartigsten Etablissements Deutschlands; dabei das Neubad; Königin von Ungarn, Edelgasse; Rosenbad, Komphausbadstrasse; Karlsbad; Corneliusbad, beide ebendaselbst; Quirinsbad, auf dem Hof.

Griebens Reise-Bibl.: Belgien-Holland. 5. Aufl. 2 GOOG

Zu besichtigen: das \*Rathaus mit dem Kaisersaal (Fresken); das 'Münster: durch die Wolfsthür in das Octogon mit den Mosaiken in der Kuppel. Marmorsäulen, Erzgitter, got. Chor mit Glasgemälden und Evangeliumsstuhl, Domschatz, Krönungsstuhl, Kreuzkapelle. Die acht Pfarrkirchen der Stadt: St. Foilanskirche; St. Michaelkirche, mit Oelgemälden; St. Paulskirche; St. Jakobskirche; die neue St. Jakobskirche; St. Nikolauskirche, mit Altargemälde nach Rubens; Zum heil. Kreuz; St. Peterskirche, mit Glocke von 1261; St. Albertskirche, ums Jahr 1000 gegründet. Sehr sehenswert: die neue Marienkirche, die evangelische Kirche u. a.

Von profanen Gebänden: Regierungsgebäude, Präsidialgebäude, Karlshaus, Theater, Elisenbrunnen, Kurhaus, mittelalterliche Befestigungswerke (Marschierthor, Pontthor); das \*Suermond-Museum; Kaiserbrunnen, 1879 errichtet; Kongress-Denkmal; Reste röm. Bäder.

**Spasiergänge:** die schattigen *Promenaden* um die Stadt: Stadtgarten, Salvatorsberg, Lousberg.

Ausflüge: Laurensberg, Paulinen-Wäldchen, Klosterrath, Haaren. Wilhelmstein, Kaisersruh, Vicht, Stolberg, Gressenich, Städtisches Wasserwerk, Dorf Forst, Cornelimiinster, Trimborner Wäldchen, Frankenberg, Rohnheide, Karlshöhe und weiter mit den Bahnen.

Bad Burtscheid unmittelbar bei Aachen.

Von Aachen (Templerbend) führt die Bahn vom Marschierthor am Fuss des Lousbergs vorbei in grosser nordwestl. Kurve bald zur Grenze.

In Holland: Stat. Simpelveld 13 km, Zollabfertigung. – Stat. Wylré 19 km, auf der Weiterfahrt erblickt man 1. unter Baumkronen Ruinen, die zu Valkenberg (französ.: Fauquemont) gehören, Stat. Fauquemont 25,8 km, 1. das Städtchen gleichen Namens (Zum röm. Kaiser) in malerischer Lage, von der Schlossruine überraschend schöne Aussicht, anmutige Promenaden führen dahin. Dem Geologen ist der Besuch der grossen Steinbrüche zu empfehlen, deren Tuffkreide merkwürdige mineralische Funde in grosser Zahl birgt. Stat. Meersen 31,8 km, Stat. Maastricht-Wyk 36,9 km, auf dem r. Ufer der Maas.

#### Maastricht, 33 622 Einw.

Hotels, alle weit vom Bahnhof gelegen: *Hôt. du Lévrier*, Ww. A. L. Bonn, altes Haus, Familien empfohlen, Table d'hôte 1<sup>1</sup>/<sub>2</sub> Ubr. *Hôt. de l'Aigle* noir, J. Hafkes, Table d'hôte 1<sup>1</sup>/<sub>2</sub> Ubr. *Hôt. Derlon*, Place Notre-Dame, Table d'hôte 1 Uhr.

Omnibus: nach Tongern täglich 6 V., von der Batterystraat Fr. 1,50. "roschken: vom Bahuhof in die Stadt 4/2 Fl., Omnibus 15 Cts. Wagen zum

Eingang des Petersbergs 3 Fl. Führer durch den Petersberg 3 Fl. Wegen der Fahrt zum Petersberg, wie für das Führen durch denselben vorher akkordieren.

Maastricht Maas-Trecht (Trajectum ad Mosam), Hauptstadt des niederl. Anteils der Provinz Limburg, am linken Ufer der Maas, ist durch eine Ende des 17. Jahrh. erbaute stattliche Brücke mit der gegenüber liegenden Vorstadt Wuk (wo der Bahnhof) am r. Ufer verbunden. Wie der Name zeigt, römischen Ursprungs, wurde sie 384 Bischofssitz, der hier auch trotz aller Streitigkeiten lange Zeit verblieb. Früh befestigt, hatte Maastricht viele Belagerungen auszuhalten: manche brachten unendlich viel Drangsal über ihre Bewohner. Die Festungswerke sind geschleift. Beachtenswert der Dom am Vrijthof, St. Sevatius oder Hoofdkerk. aus dem 12. Jahrhundert, romanisches Bauwerk. Im Innern eine Kreuzabnahme von van Dvk. prächtige mit dem deutschen Reichsadler geschmückte Rococothüren in der Kommunionbank, die Statue Karls des Grossen, 1845 aufgestellt, die auf einer Marmorsäule ruhende Kanzel, ein alter romanischer Seitenaltar, ein Altarschrein, kunstvolle Holzschnitzerei, und die Schatzkammer, Schatkamer, Eintritt 50 Cts., mit dem \*Reliquiar des heil. Servatius. Die Liebfrauenkirche, Lieve Vrouwenkerk, ein schweres romanisches Bauwerk. Die evangelische Kirche St. Jan mit gotischem Turm. Das um 1660 von Jakob van Kampen erbaute Rathaus mit Mittelturm. Freitreppe und Vorhalle; im Innern einige gute Gemälde, alte Tapeten, die Israeliten in der Wüste darstellend, und die Stadtbibliothek. Die Vorstadt Wyk (s. oben) hat eine gotische Backsteinkirche, von Cuvpers aus Roermond erhant.

Ausflug zum Petersberg, von der Stadt durch das Petersthor, St. Pieters Poort; in 1/2 St. zum Restaurationslokal Slavanten, früheres Kloster, mit schöner Aussicht über das Flussthal. In der Nähe der grosse Eingang in das Innere des Berges. Die in Kreidetuff gehauenen Gänge sollen sich 20 km in die Länge und 15 km in die Breite ausdehnen. Von den in diesem weichen Gestein gefundenen Conchilien, Haifischzähnen u. s. w. finden sich viele im Universitätsgebäude zu Lüttich im Naturgeschichtlichen Museum. Die Galerien sind 6-16 m hoch, 5-6 m breit, sie bildeu durch ihre Verschlingungen ein Labyrinth, aus welchem, da alle Gange einander vollkommen gleichen, es sehr schwer wird, sich herauszufinden. Warnung: Ohne Führer betrete man diese Gange nicht! Ist ein Führer nach 3 St. noch nicht zurück, so wird ein zweiter nachgeschickt. An den Gängen stehen tausende von Namen, der älteste zeigt das Jahr 1037. Die Temperatur im Innern beträgt + 10°R. Man wird über das wunderbare schöne landschaftliche Bild staunen, das den Wanderer auf dem Petersberg am Ende seiner Wanderung erwartet.

(Von Maastricht nach Lüttich s. S. 29) Maastricht-Venio s. Holland.)

Von Maastricht-Wyk wendet die Antwerpener Bahn westl., überschreitet auf der Eisenbahnbrücke die Maas, l.

im Fluss die grosse Insel St. Antonie Eiland, geht über den Lütticher Kanal zur Grenze.

In Belgien: Stationen: Lanaeken 44 km, belgisches Zollamt, Grenzstation, Eygen-Bilsen 49 km, Munster-Bilsen, Beverst 57 km, wo die Linie von Lüttich über Tongern einmündet, Diepenbeek 61 km, Stat. Hasselt 67 km (Hotel), Hanptstadt der Belg. Provinz Limburg mit 13 555 Einw., wo 1831 die Belgier von den Holländern geschlagen wurden.

Bahn über Bockryck, Genck, Asch, Op-Oeteren-Dilsen, Eelen nach Maeseyck, 41 km, mit dem Marmordenkmal der Brüder van Eyk, s. später.

Weiter über die Stationen Kermpt 70 km, Schuelen 77 km, Zeelhem 82 km, über die Demmer, zur kleinen Stadt und Festung Diest 87 km, 9900 Einw., Stat. Sichem 92 km, Omnibusdienst zur Wallfahrtskirche Notre-Dame in Montaigu, Stat. Testelt 96 km und Aerschot 106 km, freundlich an der Demmer gelegen; das Innere der Kirche lohnt einen Besuch, Holzschnitzereien. An den Stationen Boisschott 113 km, Heyst-op-den-Berg 119 km und Berlaer 125 km vorbei nach Lierre 132 km, mit der durch ihre Glasmalereien berühmten Kirche des heiligen Gommarius. Es folgt der nette Ort Bouchout 138 km, und dann erreicht der Zug Antwerpen, Station Anvers-Est 147 km.

#### 4. Aachen-Herbesthal-Verviers.

a) Preuss. Staatsb., Dir. Köln linksrh.: Aachen-Herbesthal 15,5 km.

b) Belg. Staatsb.: Herbesthal-Verviers 14,6 km.

Zollabfertigung des Handgepäcks: in Verviers.

Von Aachen Rhein. - Bahnhof geht der Zug ansteigend zur Stat. Ronheide 3 km (244 m ü. M. an der Restauration), Aussicht auf den 1000 ha grossen Aachener Stadtwald; empfehlenswerter Spaziergang von Ronheide nach Aachen. Tunnel auf der Höhe Entenphul, Stat. Hergenrath 8 km, das Göhlthal wird überschritten mittels Göhl-Viadukt, 17 Doppelbogen, 38 m hoch, – Stat. Astenet 11 km, dann St. Herbesthal 15,5 km, letzter preuss. Ort, Zollbehörde. Luftkurort (Hôt. Bellevue) angenehmer Landaufenthalt. Von hier ab begleiten belg. Zollbeamte den Zug bis Verviers.

In Belgien: Bei der Weiterfahrt, im Lande der Wallonen, eilt der Zug über Brücken und Dämme zur ersten belgischen Stat. Welkenraedt, dann Dolhain 23 km, in malerischer Umgebung. Von hier besucht man das Wasserbauwerk der Gileppe.

#### 1. Das Wasserbauwerk der Gileppe.

Von Eupen 1 St., am Fusse des Hohen Veen, nahe an der Strasse nach Goë und Limburg, ist das Bassin von Gileppe, von welchen Rutsch in dem Buche "Die Umgegend von Eupen" sagt:

Der Techniker bewundert die Idee sowohl als die Ausführung, der Laie steht überwältigt von dem gewaltigen Eindruck vor dem Werke, inmitten einer hier so prächtigen Landschaft, beide aber werden, sofern sie Augen und Herz offen haben, sich von dem Gesammtbilde dessen, was hier von der Natur und von Menschenhänden geschaffen, schwer loszureissen vermögen, jedenfalls aber das Aufgenommene niemals wieder ausgelöscht zu sehen wünschen."

Zur Besichtigung dieses Unikums in der Wasserbaukunst steigt man in Stat. Dolhain (s. S. 20) aus. Wagen 2 Frs. à Person, Fusstour  $1^{1/2}$  St. lässt sich sehr bequem an einem Morgen oder Nachmittag machen. Mit dem Wege dahin, 1 St., verbinde man die Besichtigung der hochgelegenen **Ruine Limburg**, der Wiege jener herzoglichen Familie, der die deutschen Kaiser Heinrich VII., Karl IV., Wenzeslaus und Sigismund entstammten. Oben wundervoller Blick über das interessante Thal. Innerhalb der alten Veste, neben neuen schmucken Häusern, die restaurierte St. Georgskirche.

Äuf den Hauptweg zurück, denselben etwa 10 Minuten folgend, dann r. in ein Seitenthal auf gutem Wege durch den Herzogenwald zum Bassin der Gileppe (le Barrage de la Gileppe).

Es ist ein riesiger Wasserbehälter, den die Fabriken dringend notwendig hatten, und welcher durch Anstauung geschaffen worden ist. Die Stauung besteht aus einer grossartigen Mauer, 47 m hoch, unten 82, oben 235 m lang, unten 70, oben 15 m dick, welche zwei Berge verbindet, so dass das dahinter liegende Thal durch den hineinfliessenden Bach Gileppe mit Wasser gefüllt wird. Dieses Wasser ist bestimmt, die Vesdre (Weser), welche vom Hohen Veen kommt, und die Fabriken Verviers und der Umgegend in der trockenen Jahreszeit mit Wasser zu versorgen.

Durch die oben angeführte Mauer kann der Wasserspiegel eine regelmässige Höhe von 45 m erhalten. Der See, welcher thalaufwärts durch diese Mauer geschaffen ist, bedeckt eine Fläche von 80 h 5 a und enthält 12 238 916 kbm Wasser. Das überfliessende Wasser stürzt durch zwei angebrachte Durchlässe als zwei gewaltige Wasserfälle 45 m hinunter. Die Absperrungsmauer enthält eine gepflasterte Strasse von 7 m Breite und zwei Trottoirs, in der Mitte auf 8 m hohem Piedestal einen steinernen, 300 000 kg schweren Löwen. Die Kosten sollen 7 Mill. Frs. betragen haben.

#### 2. Wasserleitung nach Verviers.

Die Wasserleitung fängt etwa 170 m vom Fusse der Absperrung an. Ihre Weite beträgt 2 m. die Pfeiler, welche durch Gewölbe vereinigt sind, haben eine Höhe von 1.50 m. Die Wasserleitung endigt in der Nähe von Verviers bei les Roches in einem Verteilungsbottich. Die ganze Länge beträgt 9000 m, der Fall 15 cm auf 1 km. Das Ganze wurde begonnen im Februar 1867 und 1875 im Mai vollendet.

Weiter von Dolhain passiert die Bahn viele Kunstbauten, Tunnels und Brücken, Fluss und Landstrasse fortwährend kreuzend, und erreicht Stat. Verviers (Est) und Verviers 30 km.

#### Verviers. 50 000 Einw.

Zollrevision. Das ganze Gepäck (Bagages) wird im Douane-Saal untersucht, daher auch das Handgepück aus dem Coupé genommen werden muss. Man bleibe bei seinem Gepäck selbst und öffne Koffer etc. sogleich; hat man Tabak oder Cigarren bei sich, davon 500 g. frei sind, so mache man den Beamten aufmerksam. Wenn das Gepäck untersucht wird, müssen die Eigentumer zugegen sein, sonst bleibt das Gepäck zurück. - Im Warte-Saal ein Buffet-Restaurant tarifé. Hôtels: Hôtel du chemin de fer, am Bahnhof, gut, Familien em-

pfohlen; Hôtel d'Allemagne, chenfalls am Bahnhof, wo in der Nacht vom 4. zum 5. Sept. 1870 Napoleon III. als Kriegsgefangener auf der Reise nach Wilhelmshöhe übernachtete; in der Stadt Hötel des Pays-Bas; Cabinet littéraire, Restaurant, gelobt; desgleichen Bahnhofs-Restauration.

Verviers ist eine neue, durch die Industrie aufblühende Stadt. ausgezeichnet durch bedeutende Wollgarnspinnerei und die grossartigste Tuchfabrikation der Welt. Der neue Stadtteil dehnt sich links vom Bahnhof aus, darin die neue Kirche, ein hübscher gotischer Ziegelsteinbau.

Schenswert die Wasserleitung (s. oben) und das 2 St. entfernte Wasserbauwerk der Gileppe (S. 21).

#### 5. Trier-Luxemburg-Spa-Pepinster.

Von Koblenz bis Trier s. des Verfassers , Das Moselthal", Berlin, Verlag von Albert Goldschmidt. a) Preuss. Staatsb.: Trier-Wasserbillig 14,6 km.

b) Els.-Lothr. Eisenbahn: Wasserbillig-Luxemburg 36 km. Luxemburg-Ulflingen 69 km.

Zollabfertigung nach Belgien in Gouvy, aus Belgien in Ulflingen.

c) Belg. Staatsb.: Ulflingen-Pepinster 78 km.

Von Trier zur Stat. Löwenbrücken 1,9 km, mit stumpfem Kirchturm, bei der Weiterfahrt im Rückblick r. die Mariensäule, welche bis zu den ersten Häusern von Karthaus sichtbar bleibt. Stat. Karthaus 7,1 km, Knotenpunkt der Luxemburger und Metzer Bahn. Auf stattlicher Brücke wird

die Mosel überschritten und auf dem linken Ufer Stat. und Dörfchen Igel 11 km erreicht, dem Thale gegenüber, durch welches die Saar der Mosel zueilt. Vom Zuge sieht man r. vor der Kirche die Igeler Säule, eines der besterhaltenen Römerdenkmale diesseits der Alpen.

Im Grossherzogtum Luxemburg: Stat. Wasserbillig 14,6 km, an der Mündung der Saar in die Mosel. Stat. Mertert (Grevenmacher) 15,6 km, wo das Moselthal verlassen wird, viermal über den Sirebach, dazwischen durch kleinen Tunnel; Stat. Wecker 23,8 km, Roodt 31,2 km, dann Oetringen 39,5 km, l. das "Vallée de Pulvermühl," dann der 250 m lange, 32 m hohe Viadukt über das Pulverthal, Blick r. auf die Stadt und Festungsruinen, l. unten Ecole de natation, Tunnel unter dem Boulevard de la Petrusse, der gekreuzt wird und Stat. und Stadt Luxemburg 51,4 km.

#### Luxemburg (Luxembourg), 19800 Einw.

Bahnhof (Gare) ist <sup>24</sup>/<sub>4</sub> St. von der Stadt. Omnibus in die Stadt Fr. 0,50. Tram: vom Bahnhof in die Stadt.

Hotels: Hôtel de Cologne. Hôtel de l'Europe. Hôtel Brasseur, alle drei an der zur Stadt führenden Pferdebahn. Hôtel Anders.

Restaurants: Faber. Schmitz.

Cafés am Paradeplatz.

Luxemburg, Hauptstadt des gleichnamigen Grossherzogtums, ehemalige deutsche Bundesfestung in höchst malerischer Lage an der Alzette, besteht aus der Oberstadt auf felsiger Hochfläche und den Unterstädten: Pfaffenthal, Klausen und Grund. Die Festungswerke sind fast beseitigt. in Promenaden umgewandelt oder als malerische Ruinen an die einstige ausserordentlich starke Feste erinnernd.

Den besten Ueberblick über einen Teil der Stadt hat man, wenn man vom Bahnhof zum Petrusviadukt, der in die Stadt führt, geht. Von dieser Britcke Blick r. und 1., daan den Berliner Weg abwärts, r. ab vor der Britcke, wo man die Mauern, Türme und Kasematten übersieht, — bis unten zu den beginnenden neuen Anlagen, dann bei einem Turmest aufwärts kommt man zur Stelle, unter welcher der Tunnel geht. Von hier prachtvoller Ueberblick, nun abwärts durch die neuen Anlagen am Tempelchen vorbei, über die Alzette, wo man die Mächtigkeit des Viadukts betrachte, dann weiter zum *Flatteau du Rham*; jenseits der Porte Trère sieht man verschiedene alte Türme, der r. ist als Aussichtsturm eingerichtet und gehört zum *Taubstummen*-Anlagen dahinter. Nun von der Chaussee 1. durch die Anlagen, im Vorblick le Chäteau du Bouc, kolossale Felswände, abwärts zur Yille Basse und über die Brücke 1. an den Fels-Kasematten entlang zum aussichtreichen Pont du chäteau le Bouc (Inschrift) darunter wog, den Neuen Weg entlang, 1. und zurtick aufwärts zur Rue St. Michel.

Durch eine der kleinen Strassen zur Place Guillaume mit dem Rathause, darin das Musée Pescatore. Von hier, dem Mittelpunkt der Stadt, kann man nach allen Richtungen empfehlenswerte Spaziergänge machen. Besonders beachtenswert: Liebfrauenkirche (Mausoleum des blinden Königs Johann, † in der Schlacht bei Crecy). Altertümer-Sammlung und Bibliothek, Rue Notre-Dame; das Monument der Prinzess Amalie in den prachtvollen ausgedehnten Parkanlagen auf der Westseite der Stadt; nördlich davon an der Avenue Pescatore die Fondation Pescatore von prächtigen Parkanlagen umgeben. Von den berühmten Mansfeld'schen Görten und dem Schloss ist nur noch der Name geblieben, die Parkhöhe bleibt nur ausgezeichnet als hervorragender Aussichtspunkt.

Als andere Aussichtspunkte sind zu nennen: Nördlich von der Fondation Pescatore am Wege nach Eich. — Am südlichen Ende ebenfalls, Rue du Casino. — Von dem Pont du Château le Bouc. — Vom NO.- und SW.-Ende des Kasernements du St.-Esprit. — Vom Wege nach Remich zwischen Rumigny und Fetschenhof. — Vom Obergrunwald, über dem Wege nach Weimersdorf.

Spaziergänge: Im Parc Public, vom Bahnhof mit dem Tram bis zur Place de la Constitution, aussteigen, 1. den Anlagen mit Aussichtspunkten so lange folgend, bis man wieder zur Tramstation bei der Fondation Pescatore anlangt.

Ausflüge: Mit der Bahn Luxemburg-Remich nach Hesperingen 3,5 km, landschaftlicher Glanzpunkt an der fischreichen Alzeite, klimatischer Kurort, viel von Luxemburg aus besucht, freundliches, ackerbautreibendes Dorf mit 900 Einw. (*Restaurant Speyer* mit Garten und Kegelbahn; *Auberge Entringer* mit Flussbädern.) Von der *Burgruine* herrliche <sup>6</sup>Fernsicht. Hesperingen wird bereits 864 urkundlich erwähnt. Nach Tradition und Baaart wird die Burg dem 11. Jahrh. angehört haben. 1483 und 1679 wurde sie geschleift. – Spaziergänge: Holleschberg, Wolfsburg, Hollemollesiels, Drussbach, Rockelscheuer.

Nach Mondorf-Bad 17,5 km, mit geräumigem und wohl eingerichtetem Bade-Etablissement. Der kleine, fischreiche Fluss Altbach, der die Grenze Luzemburgs bildet, fliesst mitten durch den hübschen Park der Kuranstalt. Spaziergänge von Mondorf: nach dem obstreichen Rodemachern; Preisch, mit schönem Park; Altwies, Dalheim u. a.

Buit schömen Park; Altwies, Dalheim u. a. In das wildromantische \*Müllersthal, von Bahnstation Grundhof leicht und bequem zu erreichen. Der sogen. "Weisse Ernz", ein forellenreicher Bach, durchfliesst, herrliche Fülle und kleine Teiche bildend, dieses von mächtigen Felsmassen begrenzte Thal, welches die Landesregierung den Besuchern vor einigen Jahren durch Anlage von Wegen zugänglich gemacht hat.

Es lohnt sich ferner von L. aus einige der meist gut erhaltenen Burgruinen Marienthal, Ansenburg, Hohenfels, Schönfels, Burscheid, Stolzenburg, Brandenburg, Vianden, Schyburg zu besuchen.

Die Fahrt von Luxemburg nach Spa ist besonders im Alzettethal reich an landschaftlichen Reizen. Bei der Abfahrt r. prächtige Blicke auf Stadt und Festungsruinen. Stationen: Dommeldingen 4,2 km, dann Walferdingen 7,3 km (Café de la Gare), beide hübsch im Thalkessel, Lorenzweiler 11,6 km, im Wiesenthal, Lintgen 14,4 km, von bewaldeten Höhen eingefasst, Felspartie, Mersch 18,1 km (Hotel de la Gare)

•

am Einfluss des Mammer und der Eisch in die Alzette; Gelegenheit zu schönen Seitenpartien: im Mammerthal Schloss Schönfels, im Eischthal Schloss Hollenfels, Ruine Marienthal u a. Stat. Kruchten 23,5 km, Colmar-Berg 26,6 km. Ettelbrück 30,5 km (Hötel du Chemin de Fer), wo die Bahn das Alzettethal verlässt.

(Abzweigung der Prinz Heinrich-Bahn: Ettelbrück-Bettingen-Petange 53 km. – Nach Diekirch 4 km (*Höt. des Ardennes*), von hier Ausflug nach Vianden mit 'Schlossruine Vianden. – Nach Wasserbüllig 49 km, über Echternach 27 km, bekant durch die Spring-Prozession.)

Stat. Michelau 37 km, l. oben Ruine Burscheid, 1/2 St. Weges; Stat. Göbelsmühle 41,1 km, an der Mündung der Wolz in die Saar, hübsch im engen Thal gelegen, Tunnels; Stat. Kautenbach, 45,2 km.

Zweigbahn nach Wiltz 10 km, und weiter nach *Benonchamp* 10 km, von wo sich die belg. Bahn nach *Bastogne* fortsetzt mit Verbindung nach Libramont.

Bei der Weiterfahrt viele Tunnels, r. Ruine Schyburg, Stat. Wilwerwiltz 50,6 km; Drauffelt, Clerf 60,5 km, seitwärts der Ort Clerf oder Clervaux, mit restauriertem Schloss, viel Ginster an den Bergwänden. Stat. Maulusmühle 64,3 km [Die Fusswanderung von Clerf bis Maulusmühle ist lohnend.] Stat. Ulflingen (Trois Vierges) 68,9 km (Bahnhof-Hotel), luxemburgische Grenzstation, im Wolzthal. — Belgische Grenze. —

In Belgien: Von Trois-Vierges überschreitet die Bahn die Wasserscheide zwischen Mosel und Maas, dann Stat. Gouvy, 77 km, belg. Zollstation, Zollabfertigung.

Es folgen Stationen: Bovigny 81 km. Die Bahn tritt in das Thal des Salmbachs, 1. die Ruine der Burg Salm, Stat. Vielsalm 89 km, der Ort liegt 1 km r. vom Bahnhof, an der Strasse nach Grand-Halleux, viele Schiefergruben; Stat. Grand-Halleux 95 km, der Ort liegt r. von der Station, I. Petit-Halleux; Stat. Trois-Ponts 101 km, nach seinen Brücken über die Amblève, Salm und einen Bach genannt, im Felsenthal; zum Wasserfall von Coo<sup>3</sup>/<sub>4</sub> St. Im Thal der Amblève geht die Bahn weiter nach **Stavelot**, 106 km (Hót. d'Orange), Städtchen; in der Pfarrkirche kostbarer Reliquienschrein. Schnell folgen die Stationen aufeinander: Francorchamps 114 km, Hockai 118 km, Sart-lez-Spa 122 km und Stat. Spa 130 km.

#### Spa, Badestadt, 7500 Einw.

Der **Bahnhof** befindet sich am Westende der Stadt. Hotelomnibns mit Gepäck 1 Frs.; für andere Wagen muss man mindestens 1<sup>1</sup>/<sub>2</sub> Frs. zahlen. **Post** und Telegraph: Rue Neuve 14. Hôtels: dem Bhf, gegenüber (südl.): Hôt. du Chemin de fer. Hôt. des Arcades an der in die Stadt abwärte führenden Strasse. Hôt. de Vighy, Restaurant. "Hôt. des families, gegenüber dem Bahhof, sehr schön gelegen. In der Stadt (nördl.): "Grand Höt. de l'Europe, Henrard Richard, Familien empfohlen, es wird deutsch gesprochen, Z. ö Frs., F. 1,50 Frs. Hôt. Bellevue, Rouma; Hôt. des Fauys-Bas, E. Boland; "Hôt. d'Orange, Rue Royale beim Kasino, in reizender Lage, I. R., mit schönem, grossen Garten, guter Küche und Weinen: Höt. de l'Avenue et du Midi, I. R., mit allem Komfort eingerichtet; Grand Höt. Britannique, mit wundervoller Aussicht auf die Berge, Schwimnbassin im Hötel; "Hôt. d'York (Lardner), I. R., Kellner sprechen deutsch, Omnibus am Bahnhof; "Hôt. de La Poste, altrenommiertes Hötel, Table d'höte 5 Uhr, 4 Frs.; Hôt. des Bains Bass) und Hôt. de Portugad, Place Royale; Höt. du Falais royal; Höt. du Nord (Dupond), das ganze Jahr geöffned; Z. v. 2 Frs. an, - u. s. w.

Möblierte Wohnungen sind in grosser Auswahl vorhanden.

**Bestaurants:** Kasino; de la Géronstère; Sauvenière, gelobt, aber nicht billig; – ferner in den meisten Hötels.

Kurtaxe, welche zum Besuch des Kasinos, des Wintergartens und der Parks berechtigt, beträgt für 14 Tage 18 Frs. für eine Person, 27 Frs. für 2, 32 Frs. für 3 Pers. etc. Für die Saison 50, 75, 90 etc. Frs. für 1, 2, 3 etc. Personen, Tageskarten zum Besuch des Parks oder des Pouhon allein 0,50 Frs.; für Kasino, Park und Pouhon 1,50 Frs. Kurmaußt: Nachnittags 1/4 bis 31/2 Uhr und abends 61/2-81/2 Uhr an der Promenade de Sept-heures; während der Musik kostet der Zutritt zur Promenade 0,50 Frs. Morgenmusik findet nicht stat.

Wagen und Roltpferde: Die Fuhrwerke, Einspünner zn 2 und 3 Plätzen und Zweispünner sind tarifiert. – Die kleinen Pferdchen, *Bidet* genannt. gehen schr sicher, 2 St. 5 Frs., jede Stunde mehr 2 Frs.

Spa, seit Anfang des 18. Jahrh. berühmter Badeort, jetzt mit einem jährlichen Besuche von 12 000 Fremden und ebensoviel Belgiern, liegt ganz reizend am Waijai-Bach, von waldiger Berglehne umgeben. Vom Bahnhof schräg abwärts zur schnurgeraden Avenue du Marteau auf die Place Royale, in der Mitte des Ortes gelegen. Hier erhebt sich das **Bad**haus, prachtvoller Renaissancebau nach Plänen von Suys, von 7 Uhr morgens bis 7 Uhr abends geöffnet, Bäder kosten Frcs. 1,50 bis Frcs. 6. Nahe dabei, in der Rue Royale, das **Kasino**, Kurhaus von Spa, mit allen modernen Einrichtungen zur Unterhaltung; Eintritt s. o. Auf der Place Royale und der Promenade de Sept-heures finden nachmittags und abends Konzerte statt, Eintritt s. o.

Die Quellen. Die Hauptquelle, der Pouhon, entspringt unter dem Rundbau an der Place Pierre-le-Grand; das geschmackvolle Bauwerk ist mit einem Wandelgang, Wintergarten und Bibliothek verbunden. Das Wasser ist eisenhaltig, mit Kohlensäure, und hat 8° R.; es ist das sogen. Spawasser, das in den Handel kommt. Schräg gegenüber dem Pouhon liegt das Kasino.

Von den anderen Quellen wird die jüngste le Barisart genannt, sie liegt etwa  $\frac{1}{3}$  St. westlich vor Spa. Mit ihrem Besuch kann man den zur Quelle Géronstère vereinigen  $\binom{1}{3}$  St. weiter).

Gewöhnlich besucht man die Quellen auf einer Promenade, *"le tour des fontaines"*, und bedient sich dazu der kleinen, niedlichen Wagen zu 6, 8, 10 Frs. für 2 St.

Die Rundtour beginnt mit dem Pouhon, dann durch die Rue de la Cascade und die Rue de la Sauvenière über die Eisenbahn und bis zum früheren Spielgebäude Salle Lovez, wo links eine Allee, Chemin des Fontaines, abgeht; dieselbe führt in etwa  $1/_3$  St. zur Quelle le **Tonnelet.** Ganz in der Nähe ist die Quelle von Nivezé, Source Marie-Henriette, seit dem Besuch der Königin Marie Henriette von Belgien i. J. 1868 so genannt. Von hier kann man in  $1/_2$  St. zur Sauvenière (Restaurant) kommen, von wo Francorchamps mit Wagen in  $1/_3$  St., zu Fuss in  $11/_4$  St. zu erreichen ist. Hier ist, im Waldesschatten prächtig gelegen, die Quelle **Groesbeck.** Von dem eben genannten Restaurant führt ein schnurgerader Weg in  $1/_2$  St. zur Quelle **Géronstère** (Restaurant), deren sich schon Peter der Grosse bei seinem Besuch 1717 bedient haben soll. Von hier kann man entweder zur Quelle le Barisart oder auch direkt nach Spa über die Rue de la Géronstère, an Yauxhall, früher Schauspielhaus, vorbei.

Promenaden: Promenade de Sept-Heures, Allée du Marteau, Promenade d'Orléans, P. des Artistes, P. Meyerbeer etc.

Aufflige. Zum "Waiserfall von Coo u. zurück 1 Tag. Wagen kosten 16. 18 und 25 Frs. Mit der Bahn Pepinster-Trois-Vierges 29 km, eine Tour, die man nicht versäumen möge. (*Höt. de la Cascade* mit Ternsse und Pavillon, ganz entzückend, und *l'Auberge Baron*, in beiden anmutiges Wohnen, namentlich für diejenigen, welche die erfrischende Luft und das anmutige Geräusch des Wasserfalles lieben, der bei Mondlicht von märchenhafter Schönheit erscheint.) — Zur Grotte von Remouchampe, zu Fuss, zu Pferd oder zu Wagen (18, 20, 25 Frs.), ebenfalls Tagestour. Der sehr hübsche Weg führt über Marteau, Stat. La Reid, Dorf Reid, dann nach Hautregard, prachtvoller "Aussichtspunkt über das Amblève-Thal, jenseits auf dem linken Ufer, gleich einem Adlernest Schloss Montjardin'; nun abwärts nach Remouchamps (Hötel), die Besichtigung der Grotte, Tropfsteinhöhle (wer die Höhlen von Rochefort gesehen, kann sich die Besichtigung hier sparen), Frs. 3 à Pers., Kostüm Frs. 1,50 und Trinkgeld.

#### Spa-Pepinster(-Brüssel-Ostende).

Von **Spa** senkt sich die Bahn im Waijaibach-Thal abwärts, der anmutige Weiler *Marteau* bleibt links; die Bahn erreicht Stat. *La Reid* 5 km, 3/4 St., l. auf der Höhe Dörfchen La Reid. Nun tritt die Bahn in das reizende Thal der Högne, dem sie bis Pepinster folgt. Stat. *Theux* 8 km, industrieller Ort, r. auf einer Berghöhe Schlossruine Franchimont, Frankenberg, in malerischer Lage, wie überhaupt diese Bahnstrecke durch anziehendes, anmutig belebtes Gelände geht. Stat. Juslenville 9 km, Château de Juslenville, Haltestelle Forge-Thery, 1. das Bois l'Evêque, dann Stat. Pepinster 12 km (Wagenwechsel!), das seinen Namen von Pepin, dem fränkischen Majordomus, der 714 starb, ableiten will, dessen Güter zwischen Lüttich und Löwen lagen. Pepinster ist Kreuzungspunkt für die Bahn Köln-Aachen-Verviers-Brüssel-(Ostende-)Paris.

-----

# Reise-Routen durch Belgien.

# I. Verviers-Pepinster-Lüttich.

Linie: (Köhn-Aachen-Herbesthal)-Verviers-Lüttich-Tirlemont-Löwen-Brüssel (Nord) 26 km. Ausserdem geht eine Nebenbahn: Verviers-Battice-Chenée-Lüttich 39 km.

Interessante Fahrt in malerischem Gelände. Der Zug tritt gleich hinter Verviers in einen Tunnel, unmittelbar hinter diesem Stat. Ensival, Vorstadt von Verviers; die Bahn überbrückt die Vesdre, geht durch einen kurzen Tunnel und kommt zur Stat. Pepinster 5 km (s. S. 28) (Wagenwechsel nach Spa und Luxemburg). Stat. Nessonveaux 10 km, Stat. Fraipont, l. Château Haute - Fraipont, Stat. Trooz 15 km, l. am Felsenhang das Feudalschloss gleichen Namens, jetzt Gewehrfabrik; Stationen: La Brouck und Chandfontaine 18 km (\* Hôtel des Bains), ganz reizend gelegen, ein von Lüttich aus viel besuchter Badeort mit warmer Quelle, am Fusse der Montagne de Ninane, zu dessen Höhe ein anmutiger Weg von der Kirche in 10 Min. hinaufführt; oben lohnende Aussicht über das Vesdrethal; Stat. Chênée 22 km, mit vielen industriellen Etablissements, namentlich Zinköfen und Eisenwerken, an der Mündung der Vesdre in die Ourthe.

Chênée ist Station für die Nebenbahn: Verviers, Ile Adam, Dison, Chaineux, Battice, Herve, Melen, Micheroux, Retinne, Fléron, Beyne, Boisde-Breux, Vaux sur Chèvremont, Chênée, weiter Hauptbahn.

Zuerst neben dem Kanal der Ourthe hinlaufend, tritt die Bahn an die Ourthe heran, Stat. Angleur, hübscher Blick über dle Wasserläufe r, l. Château d'Angleur, l. Château de Kinkempois; dann geht der Zug über die Maas auf der Pont du Val Bénoit. Hübscher Blick l. und r. Jenseits der Brücke Stat. Val Bénoit (1 km von Lüttich). Stat. Lüttlch, Guillemins 26 km (gutes Restaurant).

## 2. Lüttich. franz. Liège, vläm. Luik. 142 657 Einw.

Bahnhöfe sind 5, und zwar auf dem 1. Maasufer 4, auf dem r. Maasufer 1. Die vier Bahnhöfe des 1. Ufers verbindet der Chemin de Fer de Ceinture (Gürtelbahn). I. Station Guillemins, quer vor der Rue de Guillemins, welche zur prachtvollen Avenne d'Avroy führt, gelegen, für die Züge von Aachen, Verviers, Luxemburg, Brüssel, Namur, Erquelinnes, Paris. 2. Stat. Jonfosse, in der Nähe der Kirchen St. Jean und St. Martin. 3. Stat. du Palais, bei dem Palais de Justice (Musée archéologique). 4. Stat. Vivegnis. diese dient den Zügen nach Tongern, Hasselt, Boxtel, Breda, Vlissingen etc.

Gürtelbahn zur Verbindung von Stat. Guillemins und Vivegnis täglich ther 30 Züge hin und zurück von morgens 6 bis nachts 12 Uhr.

Auf dem rechten Maasufer liegt 5. Stat. Longdoz, Rue Grétry, für die Züge nach Maastricht, Venlo, Wesel, Namur u. s. w.

Dampftram: von Liège (Passerelle-Evéché-Paradis), Val - Bénoit (Angl.), Ougrée, Tilleur nach Seraing und Jemeile, von morgens 6 bis abends 8 Uhr hin und zurfick alle 15 Minuten. Cts. 50 und 35.

Droschken: von den Bahnhöfen in die Stadt für geschlossene Einund Zweispänner Frs. 1 und 1,50, für offene desgl. Frs. 1 und 2. Zur Citadelle oder Fort Chartreuse Fr. 1 und 2, oder Frs. 2,50 und 3,50. Zeitfahrten: 1 Stunde Fr. 1,50 und 2,50; oder Frs. 2 und 3, jede <sup>1</sup>/<sub>2</sub> Stunde mehr Fr. <sup>3</sup>/<sub>4</sub> und 1,50. Von abends 11 bis morgens 6 Uhr doppelte Preise. Personenzahl kommt nicht in Betracht.

Post und Telegraph Rue de l'Université.

Hotels, in der Stadt : \* Hôtel de l'Europe, R. Henrard, altes renommiertes Haus. am Boulevard. \*Hôtel d'Angleterre, dem Theater gegenüber. \*Hôtel de Suède, Rue de l'Harmonie, Place du Théatre, alle drei im schönsten Teil von Lüttich. Table d'hôte um 1 und 5 Uhr. alle drei Familien empfohlen. Hôtel Charlemagne, El. & Ph. Mouzon, Schwestern, I. B., Place St. Lambert, bei Stat. du Palais, Z. v. Frs. 2 an, Plat du jour Fr. 1. Hotel Schiller. Hôtel Dounen, zunächst Stat. Vivegnis. Hôtel des Fontaines. Hôtel Hotel Pommelette. Hotel Mohren, Rue du Pont Grand Monarque. d'Avroy, deutsches Bierlokal, Geschäftsreisende, Z. v. Frs. 2 an. Hôtel Dinant u. a. — Bei Stat. Guillemins: Hôtel du Chenin de fer. Hôtel de l'Université u. a. - 8 Minuten von Stat. Guillemins: Hôtel des Bains de l'Ontrersite a. a. – o minuen von Stat. Sumoning i Love Love les Thermes Liegeois, Wasserheilanstalt und Landaufenthalt, Pension ohne Verpflegung 6 Frs. pro Tag. Cafes: \*Grand-Café-Restaurant Vénétien, beim Theater, mit grosser

Veranda und Wintergarten; Diners von 3 Frs. an; C. de la Renaissance, auch Restaurant, in der Passage; \* Trink-Halle. Square d'Avroy, hübsche Parka niegen; C. Charlemagne, s. Hötel gl. Namons, u. a. Restaurants: \*Bernay, Rue des Dominicains, Pariser Genre mit ent-

sprechenden Preisen; Vénétien, s. o.; Deux Fontaines, u. a.

Bierlokale: \* Mohren, s. o., viel von Deutschen besucht, deutsche Be-dienung, deutsche Zeitungen, Bayr. Bier 25 Cts., Mittagessen von 12 Uhr an, gute Küche; hübscher Speisesaal; C.-Restaurant Anglais, Place du Théatre, Diner von 12-3 Uhr, von 2 Frs. an; Taverne de Strassbourg, in der Mitte der Passage Lemmonier, Rue Lulay bei der Passage, Diner von 12-2 Uhr.

Lüttich, die reiche, schöne Hauptstadt der Provinz Lüttich, liegt malerisch an der Maas (Meuse), welche hier die Ourthe aufnimmt. Die Maas durchfliesst die Stadt von Süden nach Norden und bildet durch einen Nebenarm und die Ourthe die langgestreckte Insel, deren südl. Teil der Parc Public einnimmt. Beide Maasufer verbinden von der Eisenbahnbrücke stromab: eine Fähre, von der Chapelle du

Palais zum Parc Public; — Pont de Commerce zwischen Boulevard Frère-Orban zur Place de l'Acclimatation; — Pont de la Boverie zwischen Quai de l'Université und Quai des Pêcheurs; — Passerelle, eiserner Steig für Fussgänger, zwischen dem Marché Couvert und Boulevard Saucy; — Pont des Arches, zwischen Rue Léopold und Place St. Pholien; — Pont St. Léonard, zwischen Quai de Maastricht und Quai St. Barbe.

Lüttich steht durch seine Waffenfabriken (über 100) an der Spitze der Waffenfabrikation auf dem Kontinent. Sehenswert die königl. Probieranstalt für alle in Belgien fabrizierten Läufe. Die Zahl der Arbeiter, welche sämtlich auf eigene Rechnung arbeiten, soll 40 000 übersteigen. Die Lütticher Waffen sind in der ganzen Welt geschätzt.

Neben den Maschinenfabriken und Zinkschmelzen ist der Steinkohlenbergbau nicht minder bedeutend.

Von dem Haupt-Bahnhof Guillemins führt die Rue des Guillemins zu der Avenue d'Avroy und dem Square d'Avroy. R. kommt man zum Boulevard Frère-Orban an der Maas, und die Maas abwärts zum Pont de Commerce, aufwärts zur Fähre nach dem Parc public und Jardinjd'Acclimatation, nette Parkanlage; sie gewährt hübsche Blicke auf die Stadt; Sommerkonzerte. Die Avenue d'Avroy überrascht durch ihre prächtigen Baumreihen. Rechts daneben, zwischen dieser und der Avenue Rogier, dehnt sich der reizende Park der Square d'Avroy auf einem trocken gelegten Maasarm aus.

Die sorgfältig gepflegte Anlage, deren Gewässer von Wasservögeln belebt wird, macht mit ihren weiten Rasenfluchen den anmutigsten Eindruck. Am Nordende des Weihers die *Trink-Halle*, Café, im Sommer tägl. Konzert. Auf der O.-Seite der Park-Anlage und jenseits der Avenue Rogier eine erhöhte Terrasse, durch deren Mitte man zum *Pont de Commerce* und zum *Landeplatz der Dampfboote* kommt. Die 'Terrasse zieren zwei grosse, die Pfeiler *lebensgrosse Tiergruppen* von Bronze tragen. Von dieser Terrasse hat man einen prächtigen Blick; beim Eingang zum Weiher des Parks fällt eine Grottenanlage von Tuffstein auf.

Am Nordende des Parks erhebt sich, von Gartenanlagen umgeben, auf figurenreichen Postament das \*Reiterstandbild Karls des 6r., vom Bildhauer Jehotte geschaffen und der Stadt geschenkt.

Karl d. Gr. hatte 768 auch Lüttich als sein Erbe erhalten, ihm dankt die Stadt die ersten Privilegien.

Der Jardin botanique, Botanische Garten, ist den ganzen Tag geöffnet; die grossen Gewächshäuser, viel Palmen-Exemplare, zu besichtigen erlaubt der Obergärtner. Auf dem Rückwege durch die Rue du Jardin botanique, 1. Eingang zur Rue Beckmann, wo das Bureau de Place, vm. 10-12,

"Erlaubniskarten der Kommandantur" zur Besichtigung der Citadelle auf Antrag erteilt.

Von der Kaiserstatue zur nahen \*Kirche St. Jacques, Lüttichs Stolz und Freude.

Die vordere Façade nimmt ein byzantinischer Vorbau ein. Auf diesen Vorban folgt nun eine grosse, dem Anfang des 16. Jahrh. angehörende Kirche (1532 vollendet). Im Innern ein Beichtum sondergleichen. Das Gewölbe ist reich und bunt geblümt; wo sich die Rippen kreuzen, sind statt der Schlusssteine bunt vergoldete musizierende Engel angebracht; am Rande aller Bogen ein grosser Beichtum von spitzenartig durchbrochenen Verzierungen; die Galerien sind nicht in der Wand, sondern treten vor dieselbe hinaus. In den schr niedrigen Kapellen findet sich an Kunstwerken: eine schöme Bischofzgestalt. Flachreilef in schwarzem Marmor, um 1650; in der Kapelle des linken Querbaues eine anmutige Marienstatue aus dem Anfang des 16. Jahrh.; vor allem aber die prächtigen Glasgemälde der Chorfenster, etwa dem ersten Viertel des 16. Jahrh. angehörend, Meisterwerke in Zeichnung und Farbenglut.

Von der Kirche St. Jacques über die Place St. Jacques, Rue St. Remy und Place St. Paul zur **\*Kathedrale, Kirche** St. Paul, bischöfliche Kirche seit der Zerstörung des alten Doms St. Lambert i. J. 1793. Sie ist ein Gebäude des ausgebildeten gotischen Stils, gewiss nicht älter als aus dem 14. Jahrh., vielleicht jünger. Indessen mögen die Grundverhältnisse eines älteren Baues (da hier schon 966 eine Kirche gegründet wurde) Einfluss behalten haben.

Die Kirche ist eine der edelsten in den Niederlanden. Im Hauptschiff Rundsäulen mit Blätterkapitälen und achteckigem Plinthe, mit runder toskanischer Basis und einem hohen quadraten Untersatz. Sehr stark gespitzte Bogen, dartiber eine Galerie von Säulen und verzierten Spitzbogen. Grosse vierteilige Fenster, durchweg mit reichen Rosen. Das Schluesgewölbe ist schr rein und schön. Spät erst sind die Seitenkapellen dem Langhaus angefugt worden. Im Querbau ein schönes Glasgemälde "Krönung der heil. Jungfrau", währscheinlich aus der 2. Hälfte des 14. Jahrt. In einer Seitenkapelle die "Taufe Christi". Im Querban Bild von Caspar de Crayer. Anch das Gewölbe ist von 1528-1557 bemalt worden. — Der Turm ist äusserst roh und aus späterer Zeit; daneben steht ein spätgotisches Portal, dessen Giebel in einem keck gearbeiteteu Medaillon "Pauli Bekehrung" enthält. Kanzel, "Christus im Grabe". Figur von weissem Marmor, von J. Delcour, Gemälde von Gr. de Lairesse: "Himmelfahrt der heil. Jungfrau", Erasmus Quellin: "Die vier Kirchenväter", sowie das Glockenspiel auf dem Thurm seien noch erwähnt.

Die Besichtigung des sehnswerten Kirchenschatzes kostet 2 Frs.

Im Süden der Kirche ein Kreuzgang von schöner gotischer Arbeit, der westl. Gang höher und geschmückter, offenbar spüter erbaut. Eine Reihe von Grabsteinen giebt Gelegenheit, die Entwickelung des Stüls zu beobachten.

Zurück über die Place de la Cathédrale und in gerader Richtung zur *Place du Théâtre* und zum **Theater**, im Mittelpunkt der Stadt; vor der Hauptfaçade *Standbild* Grétrys, des grossen Tondichters, geb. zu Lüttich 11. Februar 1741, † 24. Septbr. 1813 in Montmorency, von Geefs. In dem granitenen Postament der Statue wird Grétrys Herz aufbewahrt. Das Theater, 1808 vollendet, dient im Winter zur Aufführung von Opern etc. Weiter zur nahen **Kirche** 

St. Jean. interessant durch die Form eines Vorbaues, wie er bei manchen Kirchen des Westens vorkommt, bestehend aus einem viereckigen Mittelthurm und zwei daran gelehnten runden Neben-Thürmen. Die Kirche selbst ist im Rococostil und nur dadurch merkwürdig, dass sie den Aachener Münster nachahmt, das bekannte Sechszehneck, dann die Sakristeien und den Chor, alles mit den Détails des vorigen Jahrhunderts. Näher dem Theater ist die Kirche Ste. Croix, schon in den höheren Theilen der Stadt gelegen, Kollegiat-Kirche, i. J. 979 gegründet, 1044 erweitert. Das Hauptschiff und der östliche Chor sind im gotischen, der westliche Chor im Rundbogen-Stil. Von hier durch die Rue Mont St. Martin zur Kirche St. Martin, gotischen Stils, auf der Spitze des Berges gelegen. Glasgemälde im Chor mit der biblischen Geschichte und Legende St. Martins. Vom Turm schöner Ueberblick, Eintritt I Fr. und etwas für den Begleiter, den der Küster mitgiebt.

Von der Grétry-Statue der Pferdebahn folgend, zur Place Verte, dann zur Place St. Lambert, wo früher die Kathedrale St. Lambert sich erhob. Die ganze Nordseite dieses Platzes nimmt das \*Palais de justice ein. Dieser Prachtbau war früher die bischöfliche Residenz. Nach mehrmaliger Zerstörung liess denselben Eberhard von der Mark, Bischof von Lüttich, 1508 neu aufbauen. Die Süd-Façade brannte 1734 nieder und wurde drei Jahre später nach Plänen des Architekten Annessens neu erbaut. Anfangs der 50er Jahre wurde die West-Façade neu aufgeführt und das Ganze restauriert. Die beiden Höfe geben das gotische Prinzip im wesentlichen auf, besonders der grössere und reichere. Er enthält auf je zwei Seiten dreizehn und siebzehn Säulen mit gedrückten Špitzbogen, so dass das Ganze eine riesige vierseitige Halle bildet, deren obere Mauern (über den Bogen) mit einer gotisch rundbogigen blinden Galerie und darüber mit gotischen Fensterreihen versehen sind. Die Säulen im Hof haben teils runde, teils viereckige und verzierte Basen; in der Mitte teilt sie ein derber, stark dekorierter Wulst: bald die obere, bald die untere Hälfte bilden einen reichen, ausgebauchten Blätterkelch. Säulenknäufe und Deckplatte sind reich verziert. Das Ganze macht einen wunderlichen, malerischen Eindruck, wobei die grossen Dimensionen bedeutend mitwirken. Den ersten, grösseren Hof ziert in der Mitte ein grosser moderner Springbrunnen. Die Besichtigung des Gebäudes ist jedem zu empfehlen.

Vom Eingangsthor, bei der Wache, geht man schräg zur nordöstl. Ecke des Hofs, wo der Concierge wohnt, der das Musée archéologique zeigt, 1 Fr.

Griebens Reise-Bibl.: Belgien-Holland. 5. Aufl.

Der Museums-Diener führt durch den Ostfätgel des ersten Hofs in den zweiten kleineren, mit Architektur-Resten (Staulenstücke, Kapitäle, Denksteine etc. in dem got. Hallengang), dann in den stül. Filgel, zwei Treppen hoch, an den Sitzungssälen vorbei, zu den Sammlungen, welche sich auf die Vergangenheit der Stadt und Umgegend beziehen: architvarische Bibliothek, germ. und röm. Altertümer, Thon- und Glasgefässe, Siegelabgtisse aus gallisch-frünkischer Zeit; in der oberen Galerie, zu der ein Doppeltreppchen führt, Gipsabgtisse, Bildhauerei-Fragmente, Bilder und einige Mumien.

Vor der West-Façade ist das abschüssige Terrain mit Anlagen und einem Springbrunnen geschmückt. Hier liegt Station du Palais an der N.-W.-Ecke und der Tunneleingang der Gürtelbahn zur Stat. Vivegnis. An der N.-Seite des Palais führt die Rue du Palais zur Kirche St. Antoine, ursprünglich eine alte Basilika von drei Schiffen auf je sechs Säulen, der Chor im Quadrat geschlossen, umgebaut und restauriert, sie hat einige Fresken. An der Place du Marché liegt das Hötel de Ville, Rathaus, plump und aller Originalität im Baustil entbehrend.

Vom Theaterplatz zur nahen Kirche St. Denis, mit einem Vorbau, eine fünfschiffige Basilika.

An das Ganze ward im 14. Jahrh. ein sehr hoher, aber verhältnismässig kurzer Chor angesetzt. Die Kirche besitzt einen wiederhergestellteu Altar aus dem 16. Jahrh. mit dem Leiden Christi und der Marter des heil. Dionys. Die Statuen der Mutter Gottes und des Kirchen-Heiligen sind von Delcour.

In der nahen Rue de l'Université die **Passage**. Von hier zur *Place Cockerill*, welche zur Passerelle, oder den Quai sur Meuse entlang zum Pont des Arches führt; an diesem Platz liegt die **\*Universität**, ein riesiger Bau, in dem alle Fakultäten vereinigt sind, 1816 mit Hineinziehung eines alten Jesuitenklosters errichtet und 1817 feierlich eingeweiht.

Das Hauptgebäude enthält die Hörsäle für die vier Fakultäten, eine vielbesuchte Bergschule (école des mines), eine polytechnische Schule (école des arts et des manufactures), chemisches, physikalisches, mineralogisches, anatomisches Kabinett, zoologisches Museum und eine Bibliothek von 2000 000 Bänden und 430 Manuskripten, von denen einige bis zum Jahre 1000 zurückreichen, endlich eine hübsche Münzen-Sammlung. Die Aula ist im Haupthof in dem freistehenden Quaderbau, mit der Bezeichnung "Universis Disciplinis". 50 Professoren, 1400 Studenten. Der Botanische Garten der Universität liegt in der Rue Louvrex.

Der Universitätsplatz ist seit 1866 mit dem André Dumont-Standbild (Geologe) geziert Die breite Strasse zwischen der Rückseite der Universität und der Maas heisst Quai de l'Université, an deren oberen Ende der Pont de la Boverie, am unteren Ende die Passerelle (Brückchen für Fussgänger) sich befindet, welche zum Boulevard Saucy führt. Weiter abwärts, dem Quai sur Meuse folgend, zum aussichtreichen **\*Pont des Arches**, finfbogiger Neubau von wunderbar malerischer Wirkung (besonders von der Passerelle) und interessanter Vergangenheitj. 1864 an Stelle der 1650

erbauten Brücke dem Verkehr übergeben. Auf letzterer befand isich ein Sperrturm, *la Dardanelle* genannt, um bei Bürgerfehde und Empörung den freien Verkehr zu hemmen.

Von der Kirche St. Antoine führt die Rue Hors Château zur Place Barthélemy und zur Kirche St. Barthélemy, frühgotische Basilika von fünf Schiffen. In der Taufkapelle das berühmte eherne **\*Taufbecken.** 

Wie jenes grosse Wasserbecken des israelitischen Tempelvorhofes, steht es auf 12 ehernen Rindern, welche freilich hier kaum zwei Hände hoch sind. Rund an der Aussenwand hin zicht sich eine Reihe von Darstellungen in Hochrelief, welche zu den schönsten dieser Art gehören; es sind folgende: Christus wird von Johannes getauft. Petrus tauft den Cornelius. Johannes der Täufer tauft den Philosophen Craton. Johannes des Täufer predigt den Zöllnern. Derselbe tauft zwei Personen, während zwei andere sich ausziehen. Das ganze Kunstwerk gehört der Glanzperiode der germanischen Skulptur, dem Anfang des 13. Jahrh. an.

In der Rue Féronstrée 65 das Musée communal (wer die Museen von Brüssel oder Antwerpen gesehen hat, kann sich den Besuch sparen); es enthält Bilder von Delaroche, Gallait, Wiertz (Kampf um Patroklos' Leichnam) u. a. Die Besichtigung vermittelt der Portier der Académie des Beaux-Arts, Rue Féronstrée 42, gegen Trinkgeld. An Sonn- und Festtagen von 10-1 Uhr unentgeltlich.

Spasiergänge: Die Boulevards; Square d'Avroy; Botanischer Garten; Kaserne St. Laurent, wegen Aussicht auf die Stadt; Avenue de PObservatoire; Nouveau Parc; die Brücken; Jardin d'Acclimatation, a Pers. 1 Fr.; Parc public; zur Citadelle (Erlaubnis s. S. 32): der Besuch ist dem besonders zu empfehlen, der ein umfassendes Bild von Stadt und Umgebung haben will. Wie dieses Festungswerk das linke Ufer, schützt die Karthause (Fort de la Chartreuse) das rechte Ufer, über das Hospice de la Chartreuse, wo auch hübsche Aussicht, zu erreichen (Tramway s. S. 30). Destlich davon und höher der Haupt-Begrübnisplatz: Cimetière de Robermont. Nach Seraing s. Route 11a.

## 3. Lüttich-Maastricht.

Wer von Maastricht nach Lüttich zurückkehrt, vermeidet doppelte Zollrevision, wenn er sein Gepäck in Lüttich lässt.

Von der Stat. Liége Longdoz zur Stat. Jupille 5 km. Sterbeort Pipins von Heristal (im J. 714), und öfter von Karl d. Grossen besucht und bewohnt; dann über Souverain-Wandre nach Wandre 8 km, Stationen Château de Cheratte, Cheratte 10 km, Chemin de Sarolay, Argenteau 13 km, mit romantisch gelegenem Schlosse des Grafen gleichen Namens, berühmt als Glanzpunkt im Maasthal. Interessante Kalksteinbildungen. Stationen: Pont d'Argenteau, Souvré, Vise 16 km (Hötel de Brabant), belg. Zollbehörde, Städtchen mit 2750 Einw., der Zug passiert die holländische Grenze und kommt zur Stat. Eysden 20 km. holländische Zollbehörde, echt holländische Umgebung mit romantischem alten Schloss und bekanntem grossen Obst- und Viehhandel. Stat. Gronsveld 24 km, gegenüber am linken Ufer der Maas die Sandsteinfelsen des 123 m hohen Petersberges, an dessen Fuss der Kanal von Lüttich sich nach Maastricht hinzieht - Nun werden die Teile der Stadt sichtbar, und man erreicht nach weiteren 6 km die Stat. Maastricht (S. 18) am rechten Ufer der Maas, in der Vorstadt Wijk gelegen.

#### 4. Lüttich-Ans-Tongern-Hasselt-Eindhoven.

Lüttich-Eindhoven 109 km.

Auf Stat. Vivegnis verlässt man Lüttich, die Bahn läuf im Maasthale entlang zwischen Fluss und Höhenkamm zur Stat. Herstal 3 km, wo Pipin, der Majordomus des Frankenreichs, geboren sein soll; auch Kaiser Karl der Grosse soll hier seine Wiege 742 gehabt haben. 870 fand hier zwischen Karl dem Kahlen von Frankreich und Ludwig dem Deutschen die Teilung wegen Lothringen statt. Die Bahn geht an Stat. Milmort 7 km vorbei zur Stat. Liers 10 km. [Zweigbahn Liers-Rocour-Ans 6 km.] Folgt Stat. Villers-Juprelle, Gloms 17 km, Nederheim 20 km und Tongern 23 km (Hôtel du Paon; Hôtel du Casque), mit 8550 Einw., das römische Aduatica Tongri. Das Städtchen wurde Sitz des Lütticher Bischofs, woher noch der reiche Kirchenschatz stammen mag, den die sehenswerte Liebfrauenkirche enthält: der gotische Bau wurde Mitte des 13. Jahrh geweiht. Turm und Chorabschluss datieren aus dem 15 Jahrh., der Kreuzgang ist rein romanisch und enthält wertvolle Bildhauerarbeiten. - 1817 wurde hier das Fragment einer achtseitig gewesenen Milliensäule gefunden, auf deren einer noch lesbaren Seite die Route rheinaufwärts von Remagen bis Worms angegeben ist.

Zweigbahn Tongern-Tirlemont 44 km. Einförmige Fahrt über St.-Trond 24 km (Hôtel du Commerce), Kreuzpunkt für die Linie Hasselt-Landen. Stadt mit 12450 Einw., den alten Kirchen Notre-Dame und St. Martin und einem nicht unbedeutenden Getreidehandel. Weiter folgt Stat. Leau 30 km, ehem. befestigtes Städtchen mit 1950 Einw. und der Leonhardskirche. got. aus dem 13. und 14. Jahrh., sehenswertes Tabernakel von C. de Vriendt. Stat. Tirlemont 44 km (Nouveau Monde; Hôtel de Flandre), hübsche Stadt mit 14 500 Einw. auf einem ausgedehnten Terrain, das von der ehem. stärkeren Bevölkerung zeugt. Die Kirche Notre-Dame-du-Lac, die auf romantischer

Bevolkering zeugt. Die Airene Vorre-Darme-var-Zach, die auf romanissener Hühe gelegene Kirche St. Germain und das Rathaus sind beachtenswert. Von Tirlemont Bahnverbindung über Diest and Bourg-Léopold 53 km, von wo die Nebenbahn: Bourg-Léopold-Masseyk 40 km sbzweigt. Masseserk, der Geburtsort der Brüder van Eyck, hat seit 1864 das Van-Eyck-Denkemal. Weiter von Bourg-Léopold nach Moll 66 km. Hintern Tongern folgen die Stationen: Hoesselt 32 km,

Diepenbeck, 42 km, Hasselt 50 km (s. S. 20).

36

Hinter Hasselt die Stationen: Zonhoven 57 km, Helchteren 66 km, Wychmael 74 km, Kreuzpunkt für die Linie: Bourg-Léopold-Maeseyk (s. S. 36), Exel 78 km, Neerpelt 84 km, Kreuzpunkt für die Linie: München-Gladbach-Antverpen. Weiter letzte belgische Station Achel 91 km, helgisch - niederländische Grenze, Station Valkenswaard (Zollrevision), Aalet Waalré 103 km und Eindhoven 109 km (Hof von Holland), Städtchen mit 3900 Einw. und regem (teschäftsverkehr.

Hier gehen die Bahnlinien nach Amsterdam sowie nach Venlo ab.

# 5. Lüttich-Löwen (Louvain), 70 km.

Während der Terrainsteigung von 150 m auf der 6 km langen Strecke zur Stat. Ans r. schöne Rückblicke auf Lüttich.

Die Ackerflächen zeigen zuerst mittelmässigen Boden, einförmige Gegend, dennoch folgen die gesegneten Kornfelder von Brabant, der Provinz, welche nächst Namur, Luxemburg und Hennegau die meisten Hektare unterm Pflug hat. Stat. Waremme 25 km (*Hótel du Chemin de Fer*), ehemals Hauptort des Hasbengaues (Hesbaye), bekannt durch das alte Sprüchwort: "Qui passe dans le Hesbain est combattu l'endemain."

Ueber die Stationen: Rosoux-Goyer 29 km, Gingelom 34 km, nach Landen 38 km, Eisenbahn-Knotenpunkt, wo Pipin von Landen, ein Majordomus des fränkischen Königs (hlothar II., den Grund zu späterer Grösse der Karolinger legte und 640 starb. Ein nach ihm benannter Grabhügel kennzeichnet die Stelle, wo er vor seiner Beisetzung in Nivelles (s. R. 19) zuerst begraben war.

Weiter von Landen führt die Bahn über die Schlachtfelder von Neerwinden (1693 glänzender Sieg des Marschalls von Luxemburg über Wilhelm von Oranien, und am 18. März 1793 Sieg des Herzogs von Koburg über Dumouriez), Stat. Neerwinden 41 km, Esemael 44 km, schon von ferne bemerkt man den schönen viereckigen Turm von Tirlemont 51 km (s. S. 36), wo die Linie Tirlemont-Namur 44 km abzweigt.

Weiter über die Stationen: Cumptich 54 km, Roosbeek, Vertryck 58 km, mit der im 12. Jahrh. gegründeten Abtei Parc; folgt Lovenjoul, Corbeek-Loo 64 km, kurzer Tunnel, dann Stat. Louvain 70 km.

# 6. Löwen (franz. Louvain, vläm. Louven oder Loven), 40 490 Einw.

Bahnhof im O. der Stadt bei der Porte de Diest. Pferdetram vom Bahnhof zur Grande Place, und durch die Rue de Bruxelles zur Porte do Bruxelles im W. der Stadt. Dreschke vom Bahnhof in die Stadt Fr. 1.

Hotels: Hôtel du Nord, dem Bahnhof gegenüber, Z. u. F. von Frs. 3 an, auch Bayr. Bier im Hotel. Hôtel de l'Industrie; Hôtel Nouveau Monde, beide ebenfalls beim Bahnhof. Hôtel de Suède, Place du peuple, gut, Familien zu empfehlen. Hôtel de la Cour de Mons, Rue de la Promenade. beim Fischmarkt, mit guten Zimmern und Kuche, grosser Mittagstisch.

**Bestaurants:** C. Matthieu, Rue de la Station, viel Studenten, gelobt; Renaissance, beim Bahnhof. Goldschmidt, beim Hötel de Ville. (Vor dem Löwener Originalbier, "Petermann" genannt, sei jeder deutsche Magen gewarnt !)

Löwen, Universitätsstadt an der Dyle und Rupel und durch diese mit der Schelde verbunden, bietet ausser seinem Hôtel de Ville, vielleicht dem schönsten in Europa, und seiner Kathedrale für den Touristen wenig Anziehendes. Die früheren Festungswälle sind in hübsche Promenaden verwandelt.

Vom **Bahnhof**, vor dem Stationsgebäude das Sylvaan van de Weyer-Denkmal, zu Ehren des 1874 gestorb. Advokaten, von Geefs; durch die Rue de la Station zur Grande Place mit dem **\*Rathaus**, Maison de Ville, ein wahres Kabinettstück gotischer Baukunst, gehört zu den Merkwürdigkeiten Belgiens. Es wurde in der Glanzperiode Löwens, in den Jahren 1448-1493, von Matthäus de Layens erbaut. Die innere Einrichtung entspricht der äusseren Pracht wenig. Dafür finden sich hier einige Gemälde von hohem Wert: Moses Findung, von Verhaegen; Auferstehung, von Otto Vaenius; Der Schutzengel, von de Crayer; ferner Gemälde von Michael Coxie, Quellyn, Mabuse; — der got. Saal, in dem sich das Bild "Scene aus der Sintflut" von Matthieu befand, wird jetzt mit Fresken ausgeschmückt. Zu dem hier befindlichen Museum Katalog Fr. 0.25.

Ueber den Platz zur \*Cathédrale St. Pierre, an Stella eines 1130 abgebrannten Bauwerks. Die Formen entsprechen dem vollendeten gotischen Stil und lassen daher eher auf das 13. oder 14. Jahrh. schliessen. Das Vorgebäude war früher mit drei grossen Türmen geschmückt, die durch einen Orkan 1604 vernichtet wurden. Das Aeussere der Façade ist bei der späteren Wiederherstellung unvollendet geblieben; es hat einen kleinen Turm und ein sehr breites, mit Rosen verziertes Fenster. Das Innere ist von grosser Schönheit. (Für Besichtigung erhält der Küster von einer Pers. 1 Fr., von 2 und mehr Pers. je  $\frac{1}{2}$  Frs.) Das Innere des Mittelschiffs ist 93,2 m lang, 26,5 m breit; Breite der Abseiten und Pfeilerweite 8,3 m, des Kreuzes 17,3 m.

"Das Mittelschiff ist von den Abseiten durch 28 Pfeiler getrennt, von einer ganz ungewöhnlichen Architektur, indem sie so gemacht sind, dass sie hohe und dicke Stäume zu sein scheinen, aus welchen eine Menge Cornichen spriessen, gleichsam so viele Aeste, wie die Gewölbe verzieren und unterstützen, so dass dies schöne Gebäude wie aus einem Stein gemacht zu sein scheint"

Der Lettner, der den Chor vom Schiff trennt, reich mit Bildsäulen verziert, wird aus dem 16. Jahrh. herrühren Die Kanzel, Bildhauerarbeit in Holz, ist mehr kunst- als geschmackvoll zu nennen. Der Kronleuchter vor dem Lettner soll von Massys sein. In den acht Kapellen befinden sich an bedeutenden Gemälden. Rogier van der Weyden, Kreuzabnahme, wie das Original auf Goldgrund, aber mit zwei Flügeln, welche die Donatare enthalten; wahrscheinlich ist es ebenfalls von des Meisters Hand; Crayer, Heilige Dreieinigkeit; Dierick Bouts, Das heilige Abendmahl, hat lange für ein Werk Memlings gegolten, bis 1870 die Quittung des Künstlers aus dem Jahre 1467 im Löwener Stadtarchiv gefunden wurde. Von demselben ist auch: Die Marter des hl. Erasmus, ebenfalls durch gefälschte Unterschrift für Memlings Werk gehalten. Für Diericks Autorschaft spricht nicht allein das Zeugnis des Molanus (das Bild soll 1466 gemalt sein), sondern auch der Stil und die technische Weise

Ganz in der Nähe ist die Universität, ein weitläufiger Gebäudekomplex: Collége Adrien VI., Grand Auditoire, Collége Marie Thérèse (1300 Studenten); sie hatte eine Zeit. Anfang des 17. Jahrh., wo 6000 Studenten ihre Hörsäle besuchten. Das grossartige Gebäude La Halle, die ehemalige Weberhalle, wurde 1679 der Universität eingeräumt. Die beiden unteren Stockwerke sind im got. Stil, etwa 1317 erbaut. Hier ist auch die an 80 000 Bände umfassende Universitätsbibliothek untergebracht. Im Bibliotheksaal prächtiges Schnitzwerk und einige Gemälde.

An Kirchen sind noch zu erwähnen: bei der Universität St. Michel, im Jesuitenstil mit besonders künstlerisch ausgeführten Communionbänken und Beichtstühlen; Gemälde von Wappers, Mathieu und de Keyser zieren die Kirche Im Norden der Stadt St. Gertrude, eine ziemlich anspruchslose Kirche mit einem einfachen Vorderturm. Im Chor das schönste Stuhlwerk von ganz Belgien. Auf dem Altar Bild von M. Coxie; gegenüber Gemälde von de Crayer, die heil. Dreieinigkeit darstellend. Südende bei der Porte Namur. St. Quentin, ausgezeichnet durch Gemälde von de Crayer. van Hoek, Theodor van Tulden und T. van Rombouts, sämtlich Rubens Schüler; — im Osten zwischen Place du peuple und Rue Bongards: St. Jacques, eine wunderliche got. Kirche mit byzantinischem Turm; im linken Nebenschiff (Kapelle) St. Huberts Bekehrung, die Figur von de Crayer, Tiere von Snyders, Landschaft von Arthois; ausserdem (demälde von Coxie, van der Hulst, Geedts Vater, Geedts Sohn, Theys, und angeblich ein van Dyck (?), Kreuztragung.

Wer sich für Gefängnisse interessiert, dem sei die Besichtigung des Zellengefängnisses (Maison d'arrêt cellulaire), Rue Marie Thérèse, nicht weit vom Bahnhof, empfohlen.

Von dem alten Schloss *Mont-César*, in welchem Karl V. und seine Schwestern von Adrian d'Edel, später Papst Adrian VI., erzogen wurden, ist weiter nichts geblieben als die köstliche Aussicht, welche man von der Ruinenstätte in der Nähe der Porte de Malines hat.

# 7. Löwen-Mecheln (Malines), 25 km.

Hinter der Station Löwen wird die Dyle überbrückt, gleich dabei zweigt die Bahn nach Brüssel 1. ab, während diese Bahn in n.-w Richtung zwischen Dyle und dem Antwerpen - Löwener Kanal weiter geht. Einförmige Gegend. Stationen: Wespelaer 11 km mit altem herrschaftlichen Besitztum und einem von Le Notre angelegten Park, Boortmeerbeek 16 km (in der Kirche Gemälde von Temiers d. J.: eine Versuchung), Mecheln 25 km (\*Buffet-Restaurant).

#### Mecheln, franz. Malines, 50 000 Einw.

Hôtels: Hôtel de la Couronne, beim Bahnhof. — Hôtel Buda und Hôtel De Beffer, beide in der Stadt, nahe der Kathedrale. Tramdienst: von der Porte Neckerspoel über Fasbrug, Wavre St.

Tramdienst: von der Porte Neckerspoel über Pasbrug, Wavre St. Chatherine, Wavre (Bergstr. Village), Beersel, Heyst-op-den-Berg Station, Stat Village, Hallaer, Itegen; – und östlich von Heyst-op-den-Berg, Station. Villag, Laer, Boisschot, Rue de Malines, Village. Houtvenne, Westmeerbeek, Zarle-Hersselt, Westerloo; ein Tram hat den Dienst zwischen Neckerspoel und dem Staatsbahnhof in Mecheln bei Ankunft und Abfahrt jeden Zuges, Preis 25 Cts. Eine viel benutzte Verbindungsbahn.

Der alte Erzbischofsitz Mecheln gehört zu den schönen und belebten Städten Belgiens. Zur Besichtigung genügen 3 Stunden.

Beachtenswert: das Denkmal der Statthalterin der Niederlande Margaretha von Oesterreich, Werk des Tuerlinck, auf der Grande Place, das Rathaus dahinter, im 18. Jahrh. vollständig renoviert; das Museum, kleine Sammlung von Alter-

tümern und einigen Gemälden; die Kathedrale St. Rombaud (Romuald), geoffnet vm. bis 12 und nm. von  $2^{1/2}$ , bis  $5^{1/2}$ , Uhr, eine der grössten und imposantesten Kirchen Belgiens, mit einem vorderen Thurm von 97 m, der jedoch wohl auf 150 m berechnet gewesen sein mag. Das Ganze gehört erst dem 15. Jahrh. an. Im Innern: Van Dyck, Christus am Kreuz, das Hauptbild von Mecheln; Wouters, das heil. Abendmahl; Quellin, Anbetung der Hirten; Paelinck, die Himmelfahrt. u. s. w. Die Kanzel, Holzschnitzerei. Die Grösse der Thurmuhr an dem stumpfen Thurm der Kathedrale kann man an der Margarethen-Statue messen, der Kreis auf dem Boden um das Denkmal hat dieselbe Grösse, 15 m im Durch-Zurück am Rathaus und der Statue vorbei durch messer. die Rue des Vaches zur Kirche St. Jean. darin Rubens. Anbetung der Könige, und andere Gemälde, deren der grosse Künstler mit den Worten gedacht haben soll: "Wer etwas Gutes von mir sehen will, der gehe zu St. Jean in Mecheln." Zurück nach dem Bahnhof durch die Rue Egmont und Rue Notre-Dame zur Kirche Notre-Dame; hinter dem Hochaltar der berühmte Fischzug Petri, von Rubens, die Fischergilde hatte das Bild bei Rubens bestellt. Auf dem Hochaltar ein Abendmahl von E. Quellin. Am entgegengesetzten Ende der Stadt sind noch die Kirchen Ste.-Catherine und die Kirche des Béguinages zu nennen, in letzterer in der Sakristei ein Kruzifix von Duquesnoy, Bilder von Mabuse (?) an einem Altar, und eine Himmelfahrt von de Crayer.

Einige schöne alte Gebäude finden sich noch in der Gegend der Kathedrale, und Architekten werden manche hübsche Details, auch in Holz, finden. Leider sind viele stattliche Häuser nicht wohl erhalten. Wer vor der Weiterfahrt Zeit hat, kann den in der Nähe gelegenen Jardin botanique gegen 0,50 Fr. besuchen.

## 8. Mecheln-St. Nicolas-Terneuzen.

Mecheln-Terneuzen 67 km. Der Anschluss von Puers nach Antwerpen wird nicht garantiert. Mecheln-Tamise 26 km.

Dampfschiffe von Tamise nach Antwerpen gehen tägl. fünfmal.

Von dem Bahnhof im Südende der Stadt an der Place de la Station zur Stat. Hombeek 3 km, Thisselt 10 km, Willebroek 13 km (an dem Kanal, welcher die Senne bei Vilvorde mit dem Rupel bei Boom verbindet), Puers 18 km, Kreuzpunkt für die Bahn Anvers-Est-Termonde-Gand (Sud).

Folgt Stat. Bornhem 22 km; anmutige Landschaft. Die Bahn nähert sich der Schelde, überschreitet den breiten Strom, dessen Ufer hübsche Bilder gewähren, und kommt jenseits zur Stat. Tamise 26 km, Städtchen mit 10555 Einw. und regem Geschäftsverkehr, folgt Stat. St. Nicolas 34 km mit 27500 Einw. und bedeutender Industrie, Hauptstadt des Waeslandes und grösster Flachsmarkt der Welt. Die Gegend ist hier fruchtbar und reich. Der Marktplatz, mit Bäumen besetzt, durch hübsche Häuser und das Hôtel de Ville geziert, ist fast 1/4 St. vom Bahnhof entfernt; die Kirche St. Nicolas erscheint mit ihrer dunklen Masse und dem stumpfen Turm wie ein Rest aus alter Zeit, während die Kirche Notre-Dame neuen Aussehens und mit der Umgebung im Einklang ist.

Die Bahn wendet nach N.-W. zur Stat. St.-Gilles-Waes, betriebsamer Ort, wo die 15 km lange Bahn nach Moerbeke (dann 34 km bis Eccloo, R. 28) abzweigt. Stat. La Clinge 44 km, belg. Zollbehörde, Zollrevision für die aus Holland Kommenden.

In Holland: Stat. Hulst 48 km, Zollabfertigung; dann Stat. Axel 57 km, Stat. Sluyskil 63 km, Terneuzen 67 km (Logement), kleine Hafenfestung, wo der von Gent kommende Kanal in die Wester-Schelde mündet.

Dampfschiff nach Vlissingen tägl. h. u. z.  $1^{1/2}$  St.

## 9. Mecheln-Brüssel.

Linie: Bruxelles-Malines-Contich-Anvers-Roosendaal. Meccheln-Brügsel 20 km. Station Bruxelles (Nord) erreicht man 40 Min. früher als Stat. Br. (Midi), und diese wieder 8 Min. später als Stat. Br.-Q.-L. (Luxemburg).

Der Zug geht über den Löwener Kanal, im Rückblick der stumpfe Turm der Kathedrale von Mecheln, und zur Stat. Weerde 5 km, r. Château Linter Poorter, 1. jenseits Weerde Château Schiplaeten, folgt Stat. Eppegem 8 km. 1. davon Château de Steen oder Château de Rubens, 1635 von Rubens und seiner Frau, Helene Fourment, für 40 000 Gulden angekauft Heute gehört das Schloss Herrn Coppens; prächtiger Park. L. vom Schlosse Dorf Elewyt, nach den vielen Funden einst römische Station, von welcher eine römische Strasse, von Mecheln kommend, nach Wavre führte. Stat. Vilvorde 11 km, Kantonhauptort an der Senne, mit 9300 Einw. und einer Pfarrkirche aus dem 14. Jahrh, schöne Chorstühle von 1663; an dem die Senne mit dem Rupel verbindenden Kanal die weiten, nach dem Modell der Bastille aufgeführten Gebäude des Militär-Gefänanisses, bei der Vorbeifahrt sieht man es r. liegen. Stat. Haeren 13 km. Dorf mit hübscher Kirche. Folgt Stat. Schaerbeek 17 km, grösste

42



Vorstadt Brüssels mit 51 941 Einw., auf duftiger Wiesenfläche anmutig gelegen. Rechts wird das hochgelegene Königl. Schloss Laeken sichtbar, ebenso das vieltürmige **Brüssel**, welches auf der *Station du Nord* 20 km erreicht wird.

## 10. Löwen-Brüssel 29 km.

Das Land zwischen beiden Orten zeichnet sich durch besondere Fruchtbarkeit aus. Die Bahn geht über den Kanal und zu den Stationen: Wilsele, Hérent 5 km, Velthem 8 km, Cortenberg 14 km, beim Verlassen des Bahnhofs bemerkt man das der Familie Redelborgt gehörige prachtvolle Landhaus im monumentalen Stil; nahe der Chaussee nach Löwen die Ruinen des alten Benedictiner-Klosters aus dem 11. Jahrh... einst der Vereinigungspunkt der Patrioten, welche hier die grossen politischen Fragen berieten. Hier wurde auch die sogen. Cortenberg'sche Verfassungsurkunde am 27. Sept. 1312 aufgesetzt, deren Original sich im Archiv zu Löwen befindet. 1572 von den Bilderstürmern zerstört, wurde es Anfang des nächsten Jahrh. wiederhergestellt und 1796 als Nationalgut verkauft. Heute existieren nur noch die sehenswerten Ruinen, nahebei Whs. von M. Mathieu, beliebter Ausflugsort von Brüssel. Die Bahn passiert Nosseghem, l., und kommt zur Stat. Saventhem 19 km, in der Pfarrkirche ein Van Duck, der heil. Martin seinen Mantel an zwei Arme teilend; dies Bild hinterliess der grosse Künstler zum Andenken an seinen dortigen Aufenthalt, während dessen er den Besuch seines Lehrers Rubens empfing. Weiter folgt Stat. Dieghem 21 km, mit Papierfabriken, Haren (Sud), Stat. Schaerbeek 27 km (s. R. 9), dann Stat. Bruxelles Rue des Palais 27 km. und Bruxelles (Nord) 29 km.

## II. Das Maas-Thal.

Die Maasufer und angrenzenden Gegenden sind schon von Römern und Franken durchzogen und bewohnt worden. Anfangs ein ausgedehnter Forst, ist später ein grosser Teil desselben dem Ackerbau dienstbar gemacht worden. Man wird Ruinen, Burgen und Schlösser aller Zeiten hemerken, welche bei dem steten Wechsel der Landschaft von Wald, Fels, Wiesen, Acker, Steinbrüchen, Hüttenwerken, blühenden Dörfern, Fabriken mit rauchenden Schlotten u. s. w. dieses Thal zu einem der anziehendsten Belgiens machen Aufwärts Namur schliessen die bewaldeten Flussufer näher zusammen, aus denen nacktes Urgestein, oft von ungewöhnlicher Gestaltung, starr hervortritt und im Gegensatz zu dem von geschmackvollen Villen und freundlichen Ortschaften eingefassten Flusslauf den Blick des Beschauers anregt und fesselt.

#### 11a) Liège-(Guillemins oder Longdoz-)Huy-Namur 61 km.

Die hochentwickelte Industrie und starke Bevölkerung des Walonenlandes im S.-W. von Lüttich, an beiden Maasufern, machte Schienenwege zu beiden Seiten des Flusses bis Flemalle nötig, von wo ab die Hauptbahn auf dem 1. Ufer bleibt.

Reisende nach Namur (Paris) haben ihre Abfahrt auf dem 1 Ufer in Stat. Liège-Guillemins und passieren die Stationen: Tilleur 6 km, Jemeppe 8 km, durch eine elegante Eisendrahtbrücke mit dem gegenüberliegenden Seraing verbunden, Flémalle Grande, Flémalle Haute 12 km, 18 Min., stattliches Dorf mit 1500 Einw., von dem eine Zweigbahn, welche hauptsächlich industriellen Zwecken dient, auf das r. Ufer und an demselben entlang führt, s. unten.

Wer nicht weiter als Jemeppe, zur Besichtigung der vielen technisch hochinteressanten Etablissements, fahren will, dem sei die Fahrt mit dem Tramway empfohlen, weil er hier an jedem beachtenswerten Punkte aussteigen kann; von morgens 7 Uhr ab gehen alle <sup>1</sup>/<sub>4</sub> St. die Wagen von: Liège-Passerelle über L.-Eveche, L.-Puradis, Val-Bénoit (Angleur), Ougrée, *Tülleur, Seraing, Jemeppe* 45 Min., von hier von 6<sup>3</sup>/<sub>4</sub> Uhr morgens alle <sup>1</sup>/<sub>4</sub> St. usch Lüttich bis 7 Uhr abends.

Wer hauptstchlich die Naturschönheiten beider Ufer betrachten will. dem seien die Dampfschliffe empfohlen, welche von der Schleuse (Ecluse) am Boulevard Frère Orban, oberhalb Stat. L.-Evechté, von 7 Uhr vm. bis zum Junkelwerden, im Sommer alle 20 Min. nach Seraing, mit 30 706 Einw., fahren; am r. Massufer liegt Jemeppe (6000 Einw.), wo die Dampfboote aulegen; beide Orte sind durch eine Drahtbrücke verbunden. Dieses grosse industrielle Unternehmen gehört jetzt einer Aktiengesellschaft und soll über 10 000 Arbeiter heschäftigen. In der Nähe liegen bedeutende Steinkohlengruben und grosse Anlagen zur Eisenproduktion.

Die Abfahrt auf dem rechten Ufer ist auf Stat. Liège Longdoz und geht über die Stationen: Kinkempois 5 km. Ougrée 9 km, Seraing 10 km (s. oben), Val-St.-Lambert 12 km. Flémalle Haute 13 km.

Wem es um die technischen Etablissements auf dieser Seite zu thun ist, kann die Lokalbahn: Liège-Longdoz-Seraing-Flemalle-Haute benutzen, nit den Stationen: L.-Longdoz, Gorde-Dieu, Kinkempois 5 km, Renory, Hautes Fourn. d'Ougrée, Ougrée 9 km, Les Beguines, Seraing 10 km, Espérance mit Hochöfen, Vieille-Marihaye, Val St. Lambert 12 km, Pont du Val St. Lambert, Rue de la Meuse, Flémalle Haute 13 km, 29 Min.

Auf der Weiterfahrt hinter Flémalle Stat. Chokier mit nalerischem Schloss auf steil aufsteigendem Felszahn, — Stat. Aigremont, darüber landeinwärts das hell leuchtende alte Schloss Aigremont. angeblich ein Werk der vier Haimons-

kinder, dann Sitz des Grafen Wilhelm von der Mark, dessen Grausamkeiten 1485 mit seiner Enthauptung in Maastricht endeten. Stat. Engis 16 km, mit sehenswerten Kalksteinhöhlen, wo 1827 fossile Knochen, auch der sogen. Schädel von Engis gefunden wurde, nach welchem das menschliche (leschlecht in vorgeschichtlicher Zeit schon hier gewesen sein müsste; - Stat La Mallieue, dann Hermalle 20 km, mit Schloss; - Haute Flône, Amay 23 km, Marktflecken r. von der Bahn mit stattlicher Kirche; - l., jenseits des Flusses (r. Ufer), die Gebäude der ehem. Abtei Neumoustier, gestiftet im 12. Jahrh., seit 1860 im Abteigarten das Standbild des Stifters, vom jetzigen Besitzer errichtet; - Stat. Huy 30 km. durch eine Brücke mit der auf dem r. Ufer liegenden Kantonhauptstadt Huy. 1300 Einw., verbunden; ehemals Festung, Pferdemärkte des Condrozer Schlages. Beachtenswert die \* Kirche Notre-Dame und das Jos. Lebeau-Standbild auf der Promenade an der Maas, 1868 errichtet, von W. Geefs. Es folgt die Vorstadt Statte mit der Station Statte 32 km. Kreuzpunkt der Linie Landen-Statte-Cinev 71 km.

Die Hauptbahn tritt in einen Tunnel und kommt zur Stat. Bas-Oha 34 km, Schloss mit Rebbergen, jenseits (l.) rechtes Ufer, die Reste des Schlosses Beaufort, im 16. Jahrh. zerstört. Die Bahn, dem linken Maasufer folgend, erreicht Stat. Andenne-Seilles 41 km, auf dem 1. Ufer, dabei das stattliche Dorf Seilles mit Schloss und Kalköfen, auf dem r. Ufer, durch eine eiserne Brücke verbunden, Städtchen Andenne mit 8000 Einw. und erheblicher Industrie, auch Pfeifenthon.

Folgt Stat. Sclaigneaux 47 km, gegenüber am r. Ufer Sclayn, hübsch am Bergufer gelegen; weiter Stat. Namèche 50 km, in einem Obsthain, eiserne Brücke über die Maas, ienseits Samson mit höchst malerischer Felspartie, über dem Dorfe Schloss und uralte Burgruinen, die aus keltischer Zeit zu stammen scheinen; Altertumsforschern wird der Besuch empfohlen; 1858 wurden hier grosse Gräberfunde aus keltischer Zeit gemacht. R von der Bahn die hoch gelegene Kapelle St.-Roche und Dorf Hainiau, jenseits Schloss Moisnil. Die Bahn tritt in die landschaftlich schönste Partie des Thales ein, Stat. Marche-les-Dames 53 km, mit dem Schloss des Herzogs von Arenberg, ehemal. Abtei, jenseits Brumagne. Folgen r. anmutige Häusergruppen und prächtige Wiesen, uppige Hopfenpflanzungen. Die Bahn erreicht Vorstadt d'Herballe, Anlagen, dann 1. Place Léopold und nun Stat. und Stadt Namur, 61 km. Diese Partie des Maasthales gehört zu den schönsten, die man in Belgien machen kann; vielfach wechselnde Scenerie.

#### 11b. Namur, vläm. Namen.

Der **Bahuhof** liegt im N. der Stadt, zwischen dem Boulev. Léopold westl. und dem Square Léopold östl., vor der Place de la Station, ausserordentlich hübsch.

Landeplatz der Dampfboote nach Dinant: Port du Grognon, am 1. Maasufer, oberhalb der Sambre-Mündung.

Bahnhofs-Restaurant, vorzüglich.

Omnibusse der Hötels sind am Bahnhof.

Hôtels: Reisenden, welche in der Nacht ankommon, sei Hôtel de la Couronne, gegenüber dem Bahnhof, empfohlen, Z. 24/2 Frs., F. 1 Fr.; auch Hôtel und Café du Luxembourg; Hôtel Royal, gelobt. – In der Mitte der Stadt, Marché aux Arbres 4, das \**Hôtel d'Harocamp*, eins der besten Hôtels in Belgien, berühmte Küche und Weine, gute Betten, besonders Familien zu empfehlen, Z. v. 3 Frs. an, F. 1,50 Frs., Diner 3 Frs.; Hötel de Hollande, auch gut, Z. von 2,50 Frs. an, Diner 3 Frs.; Hötel Saint-Loup, Rue du Collége 13, Al. Feraille, Familien empfohlen; Hötel zu den vier Haimonskindern, Feraille, Rue St. Loup, gelobt.

Namur, Provinzial-Hauptstadt mit 29 212 Einw., malerisch am Zusammenfluss der Sambre und Maas gelegen, ist einer der annutigsten Aufenthaltsorte, weshalb es sich empfiehlt, hier zu verweilen und in die sehr sehenswerte Umgebung Ausflüge zu machen. In Namur ist für alles gesorgt, was längerer Aufenthalt zur Gesundheit und zum Vergnügen verlangt: Bäder, Dampfbäder, Skating-Rink, Cricket- und Croquet-Spiel, Wasserfahrten, prachtvolle Promenaden in gesunder Luft, die selbst an den Abenden, durch die umliegenden Berge, weder zugig noch empfindlich wirkt, daher der Aufenthalt in Namur sich auch für Rekonvalescenten eignet; — für Konzerte, Bälle, Feuerwerke u. s. w, wird seitens der Stadtbehörde auf das reichhaltigste gesorgt, und die Preise sind im allgemeinen, selbst in den sehr guten Hotels, nicht hoch zu nennen.

Von dem mit den Wappen der belg. Städte geschmückten Bahnhof durch die Rue Matthieu, den Square Léopold, hübsche Parkanlage, und die Leopold-Statue, zu Ehren König Leopold I. 1869 nach dem Modell von Geefs errichtet, links lassend, durch die breite Rue de Fer zum Mittelpunkt der Stadt, dem Marché aux Arbres, daran Hötel Harscamp. Von hier 1. durch die Rue de la Croix zur Kirche St. Loup, Impus-Kirche, im Zopfstil erbaut. Die Kirche zeichnet sich durch ihren Hochaltar von schwarzem Marmor und ein grandioses Portal aus; 12 mächtige, rote Marmorpfeiler tragen die mit Skulpturen gezierte Decke. Durch die Rue du Collége zu der weiten Place St. Aubain und hier die Kathedrale St. Aubain in schöner, freier Lage; sie ist eine der sehenswertesten Kirchen Belgiens, besonders gehoben durch die stattliche Kuppel und den korinthischen Skulengang auf

der Westseite. Die Einweihung fand 1772 statt. Im Innern verdienen besondere Aufmerksamkeit die beiden sehr schönen Marmorstatuen von St. Peter und St. Paul zu beiden Seiten des Hochaltars, Kunstschöpfungen von Delvaux, ferner neben dem Hochaltar eine Kopie nach van Dyck: "Die Kreuzigung". und die Kanzel, ein Kabinettsstück der Holzschnitzkunst. von 1848; wer gern Gold und Silber und schöne Gewänder sieht. dem sei die Besichtigung des Kirchenschatzes empfohlen. An der Place du Palais de Justice das Palais de Justice. ein ehemaliges Kloster. Die Rue verte führt auf die breite Rue de Bruxelles, hier l. bis zum Parc Louise Marie, wohlgenflegte, wasserreiche Parkanlage mit dem Omalius-Denkmal. des belgischen Geologen, von wo die Avenue d'Omalius über die Sambre zur Faubourg de Salzinnes und zur Citadelle geht. Vom Hôtel d'Harscamp zur Rue des Fosses mit dem Theater und dem Post- und Telegraphen-Gebäude; man befindet sich in der Nähe des Hôtel de Ville an der Grande Place, mit dem Kommandentur-Bureau, wo die Erlaubnis zur Besichtigung der Citadelle einzuholen ist. Hier liegt auch die unbedeutende Kirche Notre-Dame und das sehenswerte Hospice d'Harscamp, fast ganz von Gartenanlagen umgeben, mit der Isabella-Statue von weissem Marmor nach Entwurf von Geefs. Isabella Gabriele comtesse d'Harscamp stiftete im 17. Jahrh. dieses Hospital, das heute noch ihren Namen trägt. Durch den Boulevard Isabelle Bruenel getrennt, liegt Kursaal und Garten, vor welchen längs des 1. Maas-Ufers sich der Quai de Gravière bis zur Eisenbahn hinzieht. Vom Kursaal an der Sambre-Mündung zum Musée archéologique an der Rue du Pont und untersten Sambre-Brücke, reiche Sammlung von Altertümern der Stadt und ihrer Umgebung, schön geordnet. Von Fremden täglich gegen Trinkgeld zu besichtigen. Im Parterre: Altertümer aus vorhistorischer, romanischer Zeit, römische, fränkische u. s. w. Im ersten Stock wird das Mittelalter zur Anschauung gebracht, Möbel, Waffen Medaillen, Münzen, Kleider u. s. w. aus Namur und Umgegend. Im zweiten Stock: Gemälde.

Auf der spitzen Landzunge, welche Sambre und Maas beim Zusammenfluss bilden, erhebt sich die Citadelle, für den Touristen berühmt wegen der prachtvollen \*Aussicht über die Stadt und das Maasthal. Vor der Citadelle verbindet eine alte Brücke die Stadt mit der Faubourg de Jambes; an der Brücke, auf dem r. Maas-Ufer, ist die Schwimmschule, dahinter die kleine Kirche de Jambes, weiter zurück der kleine Jardin d'Acclimatation, und am Maas-Ufer, der Sambre-Mündung gegenüber, der Club nautique, von dem eine Fähre zum Kursaal auf dem l. Ufer führt. Nicht uninteressant ist eine Wanderung an dem l. Ufer der Sambre von der Fähre den Leinpfad stromauf, durch die Brücke hindurch, zu den Schleusen, der Citadelle gegenüber; vorwärts schreitend, hat man immer die Citadelle mit ihren blaugrauen Mauerlinien, und kommt endlich zur Südecke des Parks Louise Marie (s. S. 47). Auf dem Kirchhof ist das Denkmal Zastrows, des Kommandeurs des 9. preuss. Inf-Regiments, der hier 1815 fiel, 1857 aufgestellt

Unter den vielen schönen Promenaden ist besonders der schöne, schattige Gang "La Plante" längs der Maas aufwärts anzuführen.

#### 11c. Namur-Dinant-Givet, 50 km.

Die Bahn überbrückt die Maas. Blick r. auf die Citadelle. und kommt zur Station Jambes 3 km, am andern, dem l. Ufer die prächtige Promenade La Plante, l. die Dörfer Géronsart und Velaine, r. jenseits Wépion mit prächtiger Felspartie: weiter folgt Stat. Dave 8 km, mit mittelalterlichem Schloss, vollständig nach dem ersten Banplan restauriert, daher ist Technikern die Besichtigung zu empfehlen; r. jenseits Schloss Fooz, durch Tauerweiden versteckt, r. Tailfer, malerisch gelegenes Dorf mit Eisenwerken; weiter folgt Stat. Lustin 14 km, dem gegenüber die berühmten Marmorbrüche von Profondeville liegen, l. Rivière mit einem Schlosse, Stat. Godinne 17 km, mit einer 1853 entdeckten Kalkhöhle, gegenüber Rouillon mit Schloss. Von besonderer Naturschönheit ist der nun folgende Weg nach Dinant; zunächst ist es eine steil vorspringende Felspartie, la Roche aux Corneilles, dort auch la Roche blanche aux Chauves genannt, deren Spitze viele Vögel, Krähen und Raben umkreisen; nun kommt r. Stat. Yvoir 20 km, an der Mündung eines kleinen Wassers, gegenüber die alte Abtei Moulins, jetzt ein anschnliches Hüttenwerk, mit dem r. Maasufer durch eine Brücke verhunden.

Wer die grossartige **Burgruine Montaigle** besichtigen will, muss in Yvoir aussteigen, über die Brücke nach Moulins gehen und nun dem kleinen Wasser aufwärts 1 St. folgen. Lohnender Spaziergang.

Die Bahn überbrückt die Maas, l. Poilvache, auf steiler Felspartie, zerstörte Feste, gleich dahinter das Dorf Houx mit den Trümmern des Tour de Monay. L. Bouvigne mit den Resten des Turmes Crèvecoeur, und nun folgt Stat. und Stadt Dinant 28 km (Hôtel de la Tête d'or, Hôtel des Postes, beide empfehlenswert für Familien; Hôtel Bellevne), Kanton-



Hauptstadt mit 8000 Einw., in malerischer Lage; die Aussicht von den höher gelegenen Punkten ist wegen des schmalen Thales nur beschränkt, daher mag man das Ersteigen sparen. Im Orte beachtenswert: die Kirche Notre-Dame, gotisches Bauwerk aus dem 13. Jahrh. Hinter der Kirche führt eine 408 Stufen zählende Treppe zur Citadelle, deren Werke 1879 in Privatbesitz übergegangen sind; oben ist zwar die Aussicht recht nett, 1 Fr., aber die 408 ziemlich hohen Stufen werden beschwerlich. Hier wurde Anton Joseph Wiertz 1806 geboren, dessen Gemälde im Wiertz-Museum zu Brüssel sind.

Das Schenswerteste in der Umgegend von Dinant ist La roche à Bayard (Name des Pferdes der vier Haimonskinder), eine kleine Stunde oberhalb, bei dem Dorfe Anseremme (Whs. gut); \*Schloss Freyr, Wagen dahin 6 Frs.; Grotte von Han, Wagen 25 Frs.

Die Bahn folgt dem 1. Maas-Ufer aufwärts zur Stat. Waulsort 36 km, Hastière-Lavaux 42 km (Bahn nach Mariembourg und Anor 66 km), Heer-Agimont 46 km, belg. Zoll-Amt, — französische Grenze, — dann Stat. Givet 50 km (Tête d'Or; Ancre; Bahnhof-Restaurant), Stadt mit 8100 Einw. und Festung I. Ranges, aus drei Theilen bestehend: Grand-Givet auf dem r., Petit-Givet auf dem 1. Maas-Ufer, und Charlemont, die Citadelle, jenseits Grand-Givet. Vom Bahnhof durch die Porte des Récollets zur Place de l'Hôtet mit der Büste des Komponisten Méhul. An diesem Platz sind die schenswertesten Gebäude der Stadt.

#### 11d. Maasfahrt: Namur-Dinant.

Die Dampfschiffe, mit Restauration, Anlegeplatz S. 46, fahren im Sommer täglich, sie legen die 28 km lange Strecke (es wird an jedem Dorf gehalten, 14 Stationen) in 3 St. zurück, 1,70 und 1 Fr. Rundreisekarten sind gültig.

Vom Port du Grognon, Abfahrtsstelle, hat man r. das Hospital St.-Gilles, Waisenhaus, dahinter die Citadelle, l. den Kursaal, diesem gegenüber, auf dem r. Maasufer, den Ruderklub, dahinter zicht sich das flache Ufer entlang, Vorstadt. Dorf Jambes. Bei der Weiterfahrt stromauf, r.\*) La Plante, Vorstadt mit prächtigem Park, Konzerten, viel besucht von den Namurern, in sehr geschützter Lage. Nach Passieren der 1. Schleuse wird an der 350 m langen Insel . Va-ti-frottevorbeigefahren l. 'r. Ufer) Dörfchen Velaine, zu Jambes gehörend, dabei modernes Schloss, r. 500 m vom l. Ufer entfernt

t

<sup>\*)</sup> Da die Bootfanrt stromauf geht, bedeutet r. eigentlich das linke, 1. das rechte Ufer.

**Pairelle,** wo man nach Ersteigen einer steilen Bergschlucht zum Gehölz von *Marlagne* das Schloss und die Ruinen eines Klosters besichtigen kann. Gerade gegenüber am r. Ufer (l.) zwei kleine Dörfchen *Basse Comogne* und *Amée*.

R. Wépion, Landebrücke, Dorf mit 1500 Einw. Dem hübschen Thale folgend, kommt man nach 1500 m zu einem Schloss und zu einer alten Zuckerfabrik. 1200 m vom Dorf interessante, malerische Schlucht Trieu Colin, wo 1827 Römergräber gefunden wurden. — L. Dave, Landebrücke, Dorf mit 600 Einw., in der Ebene, mit Schlösschen am Südende, 6 km von Namur. Das Gehölz von Dave und Acrimont dehnt sich hier 2500 m aus. Reizendes Thal von Dave nach Naninnes. Unmittelbar oberhalb Wepion (l. U.), Dave gegenüber, der grosse Weiler Fooz, von dem sich, dem Maasufer aufwärts entlang, ein 200 m breites. 1500 m langes Flachland erstreckt, begrenzt von hoher Berglehne; diese bietet von oben ein prachtvolles Panorama, man sieht fünf Wasserläufe der Maas zueilen.

L. **Tailfer**, Weiler, 9 km, mit Steinbruch, Hüttenwerk und Schneidemühle von Bedeutung. Dabei "Fonds de Lustin", schönes Thal.

Landebrücke und Schleuse. Von Tailfer nach **Walgrappe** 1500 m, hier macht die Maas einen Bogen nach W. und wendet sich nach S. auf Profondeville zu.

Frêne, schon von den Römern bewohnt, hat sehenswerte Höhlen, darunter den "Dom" und die .grosse Kirche".

R Profondeville, Landebrücke, Dorf mit 1000 Einw., Marmorbrüchen und Römer Spuren. 500 Schritte s -w reicht das *Gehölz von Profondeville* bis *Burnot*. 1500 m südlich von Profondeville verbindet eine Brücke das l. Ufer mit dem rechten bei der Eisenbahn-Station Lustin.

Das Gehölz von Nismes erstreckt sich längs des l. Ufers der Maas bis **Burnot**, Weiler am l. Ufer des Baches gl. Namens, an dessen r. Ufer **Rivière**, Dörfchen. studlich, stromauf Brücke; Landebrücke. Im Thal des Burnotbaches die berühmte Abtei Brogne. Burnot hat einen Steinbruch; die Steine, welche hier gebrochen werden, sind unter dem Namen Poudingues (Pudding) bekannt. Château de Pierrepont, malerische Landschaft,

Gegenüber der Burnot-Mündung der Weiler und das Hüttenwerk **Frappecul** (r. U.), wo der Hestroy-Bach mündet. Man sieht das 2 km entfernte, auf der Höhe liegende *Château d'Hestroy*. Berühmte Felspartien zu beiden Seiten der Maas.

500 m weiter fliesst die Maas 2 km westwärts. Grosse Insel im Fluss, dahinter versteckt auf dem r. U. Godinne.

Godinne, Landebrücke und Eisenbahnstation. Dörfchen mit 400 Einw., wo man für 4 Frs täglich gute Pension hat; lohnende Ausflüge.

Im O das Gehölz von Godinne, Petit-Godinne. Mont-Godinne, Schloss und Höhlen von Choveau und eine alte Waffenfabrik. Im Westen (auf dem 1 Maasufer) die Dörfer Rouillon - Annevoie und Bioulx sowie prächtige Parks und Schlösser.

Das Schiff nimmt wieder südliche Richtung.

Ronillon, Landebrücke, Dorf mit 700 Einw., bekannt durch den Lärm seiner Hammerwerke. Hier in der Schlucht von Rouillon und Annevoie ist das wegen seiner malerischen Lage hochgerühmte Schloss und Park Annevoie auf isolierter Erhöhung. Im N. von Rouillon das Gehölz von Marly.

Nach weiterer 2000 m langer Fahrt erreicht das Boot r. den Weiler Hun, Landebrücke, gegenüber Schlösschen und Höhlen.

L. **Yvoir**, ehem. befestigte Stadt, jetzt ansehnliches Dorf mit 950 Einw., Landebrücke und Eisenbahnstation (*Hotel*), wo man zweckmässig einige Stunden Halt macht, um die wundervolle Gegend zu geniessen. Yvoir liegt an der Mündung des Bocq-Baches, dessen von Touristen viel besuchtes Thal von Yvoir bis *Gayotte* r. bewaldet, 1 steil abfallend ist. Der Ort hat ein altes Schloss, Marmorsäge, Dampfmühle u. s. w. Eine Brücke verbindet das Dorf mit dem 1 Ufer, von dem 1000 m aufwärts am Floye-Bache die Hüttenwerke von *Moulins*, ehem. Cistercienser-Abtei, 1231 gegründet. Folgt man dem Floye-Thal 1 St. aufwärts, so erreicht man die \*Ruinen des Schlosses Moutaigle, es ist die bedeutendste Burgruine Belgiens.

Schon im 3. Jahrh. soll Montagle ein Zufuchtsort vor den Barbaren gewesen sein. Man fand hier Münzen und andere Spuren der Römer und Franken. Mit dem 14. Jahrh. wird der Felsen "Montaigle" genannt. Um das Jahr 1300 soll *Guy de Damptière*, Graf von Namur, das Schloss erbaut und als Familien-Wohnung, mit den Räumen für eine starke Besatzung, mit Belfried, 25 m tiefem Felsenbrunnen auf dem Hof u. s. w. eingerichtet haben. Das Schloss war von fünf runden und einem viereckigen Turm umgeben; 1310 wurde eine Kapelle erbaut. Im 14. und 15. Jahrh. wurde es mehrmals vergeblich belagert. Mit Ausnahme der Seite des Eingangs ist das Schloss durch die Felsen unzugunglich. Im Jahre 1554 bemächtigte sich Heinrich II. von Frankreich des Grafen von Namur und der Festung, die er anstecken liess, die Kuinen blieben bis auf unsere Tago.

Weiter folgt bei der Bootfahrt Anhée, am l. Ufer, mit 750 Einw., 200 m von der oben gedachten Brücke, Landebrücke. Houx, Landebrücke, l. mit den Ruinenresten des Schlosses Poilvache, auf steilem Felsen. In einiger Entfernung davon Tour de Monay und eine Kapelle, Ruinen. Südwestlich von Houx Schloss Blocgmont.

Das Boot passiert eine 800 m lange Insel, der eine ganze Reihe von Inseln und Felsen bis Bouvigne folgen.

**Bouvigne**, Landebrücke, r., einst Rivalin von Dinant, jetzt nur ein Dorf mit 1200 Einw., bemerkenswert durch seine Geschichte, heute ohne Bedeutung.

Bouvigne, von den Römern gegründet, zum zweiten Mal erbaut 1110, im 14. Jahrh. von den Dinantern zerstört. Der noch vorhandene uralte Turm *Crevecocur*, 1320 erbaut, erinnert an die Sage, dass drei Franeen, welche sich bei der Belagerung des Schlosses mit ihren Münnern hier zurückgezogen, nach dem Tode derselben sich freiwillig durch einen Sprung vom Turm getötte haben sollen.

**Dinant**, s. S. 48.

# 12. Der Condrozer Pferdezucht-Distrikt.

Diese Route wird im besonderen Interesse aller Sportsfreunde und Oekonomen, besonders für die Züchter, Händler und Käufer von Pferden gegeben.

Namur-Ciney. Die Verbindung beider Orte liegt in der Linie: Brüssel-Namur-Ciney-Jemelle-Arlon-Luxemburg 29 km.

#### Der Condroz und sein Pferdeschlag.

Der Condroz ist eine belgische, am rechten Maasufer, etwa 200 bis 210 m über dem Meeresspiegel gelegene, wellige, Kalkboden besitzende Hochebene, deren Grenzen westlich und nordwestlich durch die Maas, östlich und südlich durch das Ardenner Gebirge gebildet werden. Der bedeutende Marktflecken Ciney liegt im Mittelpunkt des Bezirks, Dinant an dessen südwestlicher, Huy an dessen nördlicher, Rochefort und Marche an dessen östlicher Grenze. Die oben angegebene Eisenbahnlinie schneidet den Condroz-Distrikt. Eine zweite Eisenbahnlinie führt von Lüttich über Huy nach Ciney.

Spezielle Gestüte, der Zucht des Condrozer Pferdes gewidmet, bestehen in Belgien garnicht. Sogar in Condroz selbst existieren keine hervorragenden Zuchten dieses Schlages. Auf dem linken Maasufer könnte der Kanton Eghezée, dicht nördlich an Namur grenzend, und in diesem die Ortschaften Bierwart, Cortil - Wodou, Meux, als merkwürdig stark Condrozer Zucht produzierend bezeichnet werden. Die Sambreund Maasgegend züchtet meist Pferde Condrozer Schlages.

Das Condrozer Pferd bildet nicht einen besonderen Rassetypus; es ist vielmehr eigentlich nur eine Reduktion

52

des massiven Brabanter, den man tiefer, vom linken Maasufer ab, in den Provinzen Namur, Brabant, Hainaut, Lüttich und sogar in einem grossen Teil von Flandern, namentlich Ostflandern, trifft.

Bedeutende Pferdemärkte werden meistens vom Condrozer Schlag versorgt: so z. B. Ciney, wo wenigstens einmal im Monat grosser Markt abgehalten wird. Auch in Huy werden jährlich mehrere durch Condrozer Pferde wichtige Märkte abgehalten.

Besondere öffentliche Auktionen finden jeden Frühling statt,

Zuchthengste werden mit 3000-4000 Frs., Elitetiere aber auch mit 6000, 8000, ja 10000 Frs. bezahlt. Wenn man bedenkt, dass von den deutschen Industriellen pro Jahr 20bis 30 000 solcher Pferde nach Deutschland überführt werden, wofür dem Auslande, wenn man pro Pferd nur den geringen Preis von 500 Mark annimmt, 15 000 000 Mark zufliessen, die doch auch dem deutschen Landwirt zu gute kommen könnten, dann beweist dies, dass Deutschland in der Zucht der Arbeitspferde zurückgeblieben ist.

# 13a. Ciney-Rochefort mit den Höhlen.

Ciney-Jemelle (Rochefort) 28 km.

Von Namur durchschneidet die Bahn die rauhen Ardennen, welche auf der Fahrt nur spärlich schöne Aussichten gewähren. Ueber die in Route 12 angegebenen Stationen kommt man nach Ciney (Grand Hôtel), 85 km von Brüssel, 27 km von Namur, Hauptort des gleichnamigen Kantons und des Condrozer Distrikts (s. S. 52), Städtchen mit 4000 Einw., von wo die Bahn nach Huy und Landen (s. R. 5) abgeht Von Ciney folgen die Stationen: Leignon 3 km, Haversin 10 km, Ayé 20 km, Marlole 22 km, wo die Ligne de l'Ourthe et de l'Amblève, direkte Bahn von Lüttich, mündet.

Lättich-Marlole-Jemelle 71 km, Llége (Guillemins)-Poulseur 19 km (mit Nebenbahn: Poulseur [Stat. Etat], Sprimont (Damre) 8 km,  $\frac{1}{2}$  St. 0,60, 0,40 Fr.), — Ruinen von Poulseur und Montfort, Rivage 28 km, wo die Amblève-Bahn abzweigt: Rivage-Remouchamps 12 km (Hötel des Etrangères) mit der Felsengrotte, Glanzpunkt des Amblève-Thales. Stoumont 22 km.

Von Rivage ab senkt sich die Hauptbahn. Die 6. Station ist Melreux 52 km, Ausgangspunkt für die ins obere Ourthe-Thal führende Nebenhahn Melreux-Laroche 20 km. Laroche (\*Hötel des Ardennes), altes kleines Nest, ehem. Städtchen, mit Burgruine, in interessanter Lage als Mittelpunkt verschiedener Seitenthäler, deshalb auch nicht ohne Reiz für läugeren Aufenthalt.

Folgen die Stationen Marenne und Marche 62 km, Städtchen in fruchtbarster Gegend, Getreidebau, mit 300 Einw. und Pferdemärkten (Condroser Rasse). Stat. Marlole 65 km, Jemelle 71 km.

Hinter Marloie Stat. Jemelle (Rochefort) 28 km, an der Vereinigung der Wamme und der Lomme, Nebenfluss der Lesse, mit Kalköfen, Blaustein- und Marmorbrüchen. Wagenwechsel zur Zweigbahn: Jemelle-Rochefort-Wanlin, 17 km. (Stationen: \*Rochefort 4 km, Eprave 8 km, Villers a. d. Lesse, Vignée 15 km, Wanlin 17 km.)

#### Zeiteinteilung für den Ausflug zu den Höhlen bei Rochefort.

Sowohl von Brüssel als von Lüttich kann dieser Ausflug bei zeitiger Abfahrt in einem Tage gemacht werden.

Fussgänger benutzen die Zweigbahn Jemelle-Wanlin bis Eprave (4 km hinter Rochefort), bis zur Höhle Han-sur-Lesse 2 km.

Allen bleibt etwa ein 7 stündiger Aufenthalt in Rochefort, zur Erfrischung und Besichtigung ausreichend.

Man kann diese Partie auch von **Dinant** (S. 48) machen, wo in jedem Hotel ein Wagendienst für diese Fahrt (auch Post) eingerichtet ist.

Auf den Stationen Jemelle und Rochefort ist stets Fuhrwerk nach den Höblen zu haben, von Jemelle (Rochefort) 2 Frs. für Hin- und Rückfahrt-

**Rochefort** (*Hotel Byron*; direkter Omnibusdienst bis zum Eingang der Höhle von Han; h. u. z. 2 Frs., Table d'hôte um 1 Uhr und 4 Uhr Frs. 2,50, Pension 5 Frs. den Tag; *Hôtel de l'Etoile* [Eigentümer Wilmotte], Omnibusdienst nach Han, Table d'hôte um 1 Uhr und 4 Uhr, Frs. 2,50), hochgelegene Hauptstadt der Ardennengrafschaft mit 2450 Einw. und einer Burgruine (nicht zugänglich).

1. La Grotte de Rochefort, in Rochefort selbst, ist Eigentum des Herrn A. Collignon; Eintrittspreis 5 Frs., dafür Beleuchtung durch Magnesiumlicht, dem Führer ein Trinkgeld; — sie ist eine der sehenswertesten Höhlen und ausgezeichnet durch Mannigfaltigkeit der Formen. Die beiden Glanzpunkte der Höhle, Salle du Sabbat, der schönste und weiteste Raum, und Salle des Merveilles, werden erleuchtet, das Begehen der Höhle erfordert 2 St.

2. Grotte von Han-sur-Lesse, Omnibus von Stat. Rochefort für 2 Frs. à Pers. bis zum Eingang der Grotte und zurück. Die Besichtigung mit Beleuchtung kostet für 1 Pers. 7 Frs., für 2 Pers. 10 Frs. Für das Echo, das durch einen Kanonenschlag geweckt wird, zahlt man etwa noch 2 Frs. extra und ein Trinkgeld an die Führer. Der Besuch der Höhle, der interessantesten Sehenswürdigkeit der belgischen Ardennen. muss dringend empfohlen werden, auch wenn man die Höhle bei Rochefort schon gesehen hat, umsomehr, als man jetzt bis zum Eingang der Höhle fahren kann. Die Grotte de Han-sur-Lesse durchmisst eine Länge von 1500 m und besteht aus einer Reihe von Gemächern, deren Benennungen meistens den in denselben befindlichen

Tropfsteingebilden entsprechen. Der bedeutendste Raum ist die Salle du Dome, deren Decke sich über 50 m hoch wölbt und in diesem majestätischen Raume selbst einen Berg úmschliesst, Trone de Pluton genannt, dessen äusserste Spitze von einem der Führer beleuchtet wird. Am interessantesten ist am Schlusse der Besichtigung die Ausfahrt in einem Kahn. Dieses ganze Höhlengeklüft liegt in einem Felsenvorsprung zwischen Han und Belvaux und bildet den Durchgang für die Lesse, daher bei Hochwasser die Höhle nicht zu besuchen

# 13b. Namur-Arlon-Luxemburg.

Zollabfertigung aus Belgien in Bettingen, nach Belgien in Sterpenich.

Hinter Stat. Jemelle (Rochefort) Stat. Forrières 3 km, dann Lesterny und Grupont, 9 km, im Thal der Lomme weiter Stat. Poix (St. Hubert) 19 km, Dampftram nach St. Hubert 7 km, 25 Min. 0,60 Frs., 0,45 tägl. 8 mal h. u. z., in der alten Kapelle die Reliquien des hl. Hubertus. Stat. Hatrival 23 km, dann Libramont 33 km, mit Zweigbahn nach Bastogne, 29 km, nach Bertrix 13 km, über Recogne, an der Strasse nach Sedan, wo Napoleon III. am 4. Septbr. 1870 eintraf, um sich als Gefangener der Bahn von Libramont nach Kassel zu bedienen.

Von Bertrix 21 km. Städtchen Bouillon mit dem Ahnenschloss Gottfrieds von Bouillon, 16 km städwestl. davon Sedan.

Von Bertrix in nordwestl. Richtung nach (iedlinne über Paliseul 27 km, und in sidöstl. Richtung nach Floreaville 21 km (Hôtel de la Poste) als Ausgangspunkt für Ausfüge in die Ardennen beliebt, und weiter über Virton-St. Mard nach Athus 70 km.

An der Hauptbahn folgen die Stationen: Verlaine, Longlier 42 km (Post nach Neufchâteau 2 km Frs. 0,20), Cousteumont, Marbehan 58 km, Stat.: Houdemont, Habay 65 km, Fouches 70 km, Stockem und Arlon 79 km (dem Bahnhof gegenüber: Hotel du Luxembourg, Z. 5 Frs.; in der Stadt: Hotel de l'Europe und Hotel du Nord), Hauptstadt der belg. Provinz Luxembourg, mit 8507 Einw. Nichts Bemerkenswertes. — Stat. Autelbas 84 km, Sterpenich 88 km, letzte belgische Station, Zollbehörde. Grenze.

In Luxemburg: Stat. Bettingen, luxemburg. Zollbehörde, Zollrevision; dann die Stationen: Capellen 5 km, Mamer 8 km, Bertrange 12 km und Luxembourg 18 km, s. S. 23.

# 14. Namur-Charleroy, 37 km.

Von Namur (S. 46) tritt die Bahn in das Sambre-Thal, mit vielfachen malerischen Reizen. Stationen: Flawinne 5 km, Franière 12 km, Jemeppe a. d. Sambre 18 km, Auvelois 20 km, Tamines 22 km, wo mehrere Zweigbahnen abgehen.

Weiter in anziehender Landschaft. Stationen: Farciennes 27 km. Châtelineau - Châtelet 31 km. Châtelet, gewerbreiche Stadt und Kantonhauptort mit 11 570 Einw. und reger Industrie. Stationen: Couillet 34 km, Charleroy 37 km (\*Dourin, Z. von 2 Frs. an; Grand-Monarque, auch gelobt), Kantonhauptstadt mit 19 500 Einw. und berühmt als Centrum des belgischen Berg- und Hüttenwesens. 75 Steinkohlenflötze zählt man in der Umgegend, daher die Anlagen von Eisenwerken, Hochöfen und Puddelwerken, auch von Glashütten. Die ehemal. Festungswerke gewähren nette Prome-Das hervorragendste Gebäude beim Bahnhof im naden. gotischen Stil ist eine weitläufige Gefangenen-Anstalt. Wer sich für das Gefängniswesen interessiert, dem ist der Besuch dieses Gebäudes zu empfehlen; desgleichen den Altertumsforschern das kleine Museum mit ganz interessanten Funden aus den ältesten Zeitaltern.

#### 15. Charleroy-Erquelines-Paris.

Charleroy-Erquelines 29 km. Erquelines-Paris 242 km.

Von Charleroy folgt die Bahn dem Sambre-Thal aufwärts über die Stationen: La Sambre, Landelles, Thuin (Nord), Lobbes, Fontaine-Valmont, Erquelines, 65 km von Namur, letzte belgische Station.

Der Zug passiert die französische Grenze und kommt zur ersten französischen Station Jeumont (Restaurant-Buffet) 3 km, Zoll Revision (direkt für Paris eingeschriebenes Gepäck nur in Paris); hier stelle man seine Uhr nach Pariser Zeit, welche bei den nun folgenden Stationen gilt und gegen die Uhr in Aachen und Metz um 15 Minuten, in Avricourt um 18, in Mü-hausen um 20 Minuten nach geht. Durch flaches, wohlkultiviertes Land zur Stat. Maubeuge, wo die Bahn von Brüssel mündet, befestigte Stadt an der Sambre, mit 17540 Einw.; dann passiert der Zug die Stat. Haument, Hochofen, Aulnoye (Buffet), wo die Linie Valenciennes-Hirson kreuzt, weiter Landrecies, kleine Festung, Busigny, St. Quentin (Hôtel d'Angleterre, Hôtel du Cygne), auf dem r. Ufer der Somme, mit 49700 Einw. und bedeutender Textilindustrie. 1557 wurden die Franzosen von den Spaniern, 1871 von den Deutschen unter General von Göben bei St. Quentin geschlagen. Reachtenswert: Hôtel de Ville, die Basilika (Kollegiatkirche) mit dem Grabe des St. Quentin, davor Statue des Malers Latour, und die Promenade Champs-Elysées. Folgt Stat. Montescourt, dann Tergnier, Central-Werkstätten für die Nordbahn-Gesellschaft [Kreuzpunkt der Linie Laon, Rheims, Langres, Lyon, Marseille und Basel, Constanz sudwarts], weiter Stat. Noyon, die Besich-tigung der Kathedrale ist zum Studium des sogen. Uebergangsstils, 11. und 12. Jahrh., zu empfehlen. Calvin wurde 1509 hier geboren. Weiter die Stat. Complègne (Hôtel de Flandre, beim Bahnhof; Hôtel de la Cloche), Stadt mit 16 500 Einw., ehemals Lieblingsaufenthalt der Kaiser und Könige, nam entlich Napoléon III. Beachtenswert: Hôtel de Ville, Kirche St. Jacques und das Schloss, der Wald von Compiègne und das 14 km entfernte Schloss



Pierrefonds auf der Ostseite des Waldes. Durch das Oisethal abwärts nach Creil (Buffet). — Stat Chantilly (Hötel Grand-Cerf, Hötel des Baine), St.-Denis (Hötel de l'Etoile, neben dem Bahnhof), mit der weltberühmten \*Abteiktrohe, und Parls. Weiteres siehe "Paris und Umgebungen", Verlag von A. Goldschmidt, Berlin.

#### 16. Namur-Brüssel, 62 km.

Stat. Gembloux 18 km, Eisenbahnknotenpunkt. Die Bahn tritt in die Provinz Brabant, Stat. Ernage 20 km, dann Chastre 22 km, in dieser Gegend wird der meiste Weizen und Roggen im Königreich gebaut, Blanmont 22 km, in hübscher Lage, Mont St. Guibert 26 km, bedeutender Ackerbau; Stat. Ottignies 32 km, betriebsamer Ort an der Dyle, in fruchtbarer Lage.

Station Rixensart 37 km, in einem Waldeinschnitt mit dem Schloss der Grafen von Merode, Genval, dann Stat. Lu Hulpe 41 km, 1. in der Ferne ist der Löwenhügel auf dem Schlachtfelde von Belle-Alliance (Waterloo) sichtbar, von dem der beste Ueberblick über das Schlachtfeld ist; 253 Stufen führen zu dem stumpfen Kegel hinan; der Ort La Hulpe hat eine höchst reizende Lage, er ist durch das moderne Schloss des Marquis de Béthume sowie durch seine grossen Teiche am d'Argent-Bach mit industriellen Etablissements sehenswert. Die Bahn tritt in den Forst von Soignes. zur Stat. Groenendael 45 km, auch in malerischer Umgebung und an der Strasse r. nach Tervueren, l. nach Waterloo. Ganz in der Nähe das Dörfchen Hoeylaert; reizende Waldwege verbinden beide Orte mit Boitsfort. Am Ausgang der Station r. Schloss und Meierei Groenendael, mit Restaurant und einigen Hôtels. Sowohl von La Hulpe als von Groenendael kann man das prachtvolle Gut d'Argenteuil besuchen, dessen Schloss, aus der Zeit Ludwig XIII., von vier Türmen flankiert wird. Fast immer im Walde viele Einschnitte, über Forêt de Soignes zur Stat. Boisfort 50 km und 7 km von Brüssel, überraschend schön in einem von Wald umgebenen Thale gelegen, zahlreiche Landhäuser und Restaurants. Südl. der Station liegt die Rennbahn, Champ des Courses. Gleich darauf Stat. Watermael 52 km, durch die Avenue du bois à Watermael mit dem Bois de la Cambre verbunden. Die grosse goldene Kuppel, welche man auf der Fahrt l. erblickt, ist die des Palais de Justice in Brüssel.

Station Etterbeek 53 km, Vorstadt von Brüssel, mit 17 287 Einw., durch breite Chaussee mit dem Bois de lu Cambre verbunden. Nach wenigen Minuten wird Station Bruxelles-Quartier-Léopold (Luxembourg) 56 km erreicht. Weiter bewegt sich der Zug im grossen Bogen über die Stationen der Stadt **Brüssel:** Rue de la Loi 56 km, dann werden neun Ueberbrückungen (die Bahn geht unterhalb der Strassen der Stadt) bis zur Stat. Chaussée de Louvain 57 km passiert, weiter folgen vier Ueberbrückungen, dann Stat. Rue Rogier 58 km, dann Rue Royale-Ste.-Marie, Stat. Schaerbeek 61 km, Stat. Rue des Palais 61 km, zur Stat. Bruxelles (Nord) 62 km.

# 17. Brüssel, franz. Bruxelles, vläm. Brussel. Verkehrs-Anstalten.

Bahnhöfe. Brüssel hat drei Personenbahnhöfe: im Norden, Osten, Süden, einen Güterbahnhof im Westen, sümtlich ausserhalb der alten, einst befestigten Stadt, welche durch die heutigen, prächtigen Boulevards, an Stelle des seit 1819 abgebrochenen Ringwalles, begrenzt wird.

1. Station du Nord, hier Ankunft aus Deutschlaud, nördlich vom Bouletard du Jardin, zwischen beiden die Place des Nations, Hauptstation der belgischen Eisenbahnen, Abfahrt nach Antwerpen, Gent-Brügge-Ostende, England, Holland, Deutschland. 2600 Meter davon:

2. Station du Luxembourg (oder Quartier Léopold), mit dem westlich gelegenen Boulevard du Régent durch die breite Rue du Régent verbunden, Abfahrt nach Boitsfort, Tervueren, Groenendael, Grotte de Han, Luxembourg etc.; doch fahren die meisten Züge auch von der Station du Nord ab, und umgekehrt, im letzteren Falle muss man in Schaerbeek umsteigen. — 2600 m von 1. und 3100 m von 2. liegt

3. Station du Midi, stidlich vom Boulevard du Midi, zwischen beiden die Place de la Constitution, für Frankreich.

Station de l'Allée Verte, nördlich vom Boulevard d'Anvers und westlich von 1., an der Rue de l'Allée Verte gelegen, dient nur dem Güterverkehr.

Eine Gürtelbahn (chemin de fer de Ceinture) verbindet die verschiedenen Stationen und einige Vorstädte:

Station Luxembourg, Rue de la Loi. Chaussée de Louvain, Rue Rogier, Rue Royale St.-Marie, Rue des Palais, Station du Nord und ungekehrt. – Station du Nord, Schaerbeek, Laeken, Pannenhuys, Koekelberg, Stat. de l'Ouest, Cureghen, Stat. du Midi und ungekehrt.

#### Pferdebahnen.

Tramways (Pferdebahuen) cirkulieren in der ganzen Stadt und in den Vorstädten von 8 vm. bis 10 ab. und im Sommer noch später. Central-Station ist auf dem *Boulevard Anspach*, vor der Börse. Fahrpreise zwischen 10 und 60 Centimes, je nach der Entfernung.

1. Um ein allgemeines Bild der Stadt zu bekommen empfiehlt sich eine Rundfahrt über die Boulevards:

Place Charles Rogier (Station du Nord), Boulevards du Jardin Botanique, Bischofsheim, Avenues des Arts, de Marnix (Fontaine de Brouckere), Boulevard de Waterloo, Porte de Hal (*Musée d'Antiquité*), Boulevard du Midi (Station du Midi), Boulevards de l'Abattoir, Barthélemy, de l'Entrepôt, Rue d'Amsterdam, Place de la Douane, Quai du Commerce, Boulevard d'Anvers, Place Charles Rogier (Station du Nord).

2. Rue du Pavillon à St.-Gilles, Linie, welche Stat. Nord mit Stat. Midi verbindet. Rue Gallait, Place Liedts, Rue de Brabant (Stat. du Nord), Place

58



Charles Rogier, Boulevard du Nord, Place de Brouckere (*Central-Post*), Boulevard Anspach (*Börse*), Place Fontaines, Boulevards du Hainaut, du Midi, Place de la Constitution, Rue Fousny (*Station du Midi*, Abfahrt), Rue Joseph Claes und zur Chaussée de Forest; zurück durch die Strassen: Joseph Claes, Constantinople, Place de Constantinople, Rues de Suède, Mérode, Prusse, zur Place de la Constitution.

3. Midi-Laeken und zurück, Verbindung von Station Midi mit Station du Nord. Station du Midi, Ankunft, Boulevards du Hainaut, Anspach, du Nord, Rue du Progrès (Station du] Nord, Abfahrt). Avenue de la Reine und nach Laeken.

4. Schaerbeek—Bols de la Cambre und zurück. Chaussée de Haecht (Eglise St.-Servais), Place de la Reine (Eglise Sto.-Marie), Rue Royale (\*Purc), Place des Palais (\*Palais du Roi), Boulevard du Régent (Fontaine de Brouckere), Avenues de la Toison d'Or, Louise und zum Eingang in das Geholz.

5. Place Boyale-Bois de la Cambre und zurück. Place Royale, Rue de la Régence (Eglise du Sablon), Place Poelaert (\* Palais de Justice), Rue de Quatre Bras, Avenue Louise und zum Eingang in das Gehölz.

6. Place Boyale – Uccle und zurück. Bis in die Avenue Louise wim in 5., dann aber am Anfang rechts in die Chaussée de Charleroi, Avenue Brugmann zur Chaussée Alsemberg (Uccle).

7. Place Boyale—Parc Léopold und zurück. Place Royale, Place des Palais (\*Palais du Roi), Rues Ducale (Ostseite des \*Parks), Latérale, Belliard und zum Park Léopold.

8. Impasse du Parc (in der Rue Royale, gegenüber dem \*Palais de la Nation und der N.-W.-Ecke des Parks)-Arenue de Cortenberg und zurück, Sackgasse (Impasse) du Parc, Rue de la Loi, Rond-Point, dann 1. in die Avenue de Cortenberg.

9. Lacken-Anderlecht und zurück. Avenue de la Reine, Chaussée d'Anvers, Rues de Lacken, de la Vierge noire (Halles centrales), des Poissonniers, van Artevelde, d'Anderlecht, Chaussée de Mons, Avenue Wayes, Place communale (Kirche von Anderlecht).

#### Dampf-Trams.

10. Brüssel-Eyere und zurück. Abfahrt von der Kirche St.-Josse-ten-Noode, Chaussée de Louvain bis zum Kirchhof von Brüssel, hier 1. nach Evere.

11. Brüssel, Ixelles, Bloendael-Boitsfort und zurück. Abfahrt bei der Fontaine de Brouckere, dann Chaussée Ixelles, oder Chaussée de Wavre, Place St. Croix, Avenues des Esperons d'Or, de l'Hippodrome, Solbosch bis zum Rennplatz, westlich Boitsfort. Auch kann man die Linio von der Chaussée d'Ixelles nach der Kleinen Schweiz (\* Bois de La Cambre) benutzen.

#### Einspurige Nebenbahnen für weitere Ausflüge.

12. Brüssel-Schepdael, 12 km, Abfahrt: Place de Ninove, — zwischen Boulevards Barthélémy und Abattoir, — Chaussée de Ninove (Molenbeek, Anderlecht, Moortebeek, Dilbeek, Itterbeek), Schepdael. Anch zum Besuch von \*Schloss Guesbeek gesignet, wenn man über Stat. Loth und Brüssel (Midi) zurückkehren will, oder umgekehrt.

13. Brüssel-Enghelm, 31 km, Abfahrt: Rue de l'Instruction (Place du Conseil, westl. Stat. Midi), Cureghem, Chaussée de Mons, Chemin de Lennik, Chemin de Gaesbeek, Lennik St.-Martin, Lennik St.-Quentin, \* Engheim, -wenn man aber zu den Zwischenpunkten nicht gelangen will, fahrt man besser mit der Staatsbahn Brüssel-Lille, bis Engheim 29 km.

14. Laekon - Humbeck. Abfahrt von Laekon, Rues Marie - Christine, Devrière, Vossoweg, Heyselstraat (\* Monument Léopold I.), Chaussée de Meysse, \*Laekenlinde, Wandstraat, Stroombeek, \*Grimberghen (Schloss), Beyghem, Sas du Canal, Humbeek.

15. Brüssel-Haecht und Schaerbeek-Ixelles-Boendael-Boitsfort und zurück:

a) Marienkirche, Rues Royale Ste.-Marie, van Ysendyck, Eenens, Chaussée d'Helmet, dann zur Chaussée d'Haecht und weiter über Dieghem, Melsbroeck, Perk, Campenhout nach Haecht, Station der Linie: Löwen-Mecheln.

(a) Annies, tani zur Orassee et neone und weiter uber Diegisch, missiverk, Perk, Campenhout nach Maeoff, Station der Linie: Löwen-Meecheln.
 (b) Bis Rue l'Eenens wie a), dann durch die Rues Metzys, de Jérusalem, Herman, Kessels, des Coteaux, du Mérinos, Place Hauwaert, Rues de la Comunz e, St.-Josse (Jodokus-Kirche), Place St. Josse-ten-Noode, Rues Willems, du Cardinal, Avenue Livingstone (\* Parc Léopold), Chaussée d'Etterbeek, Place Jourdan, Rue Gray, Place Sts.-Croix, Avenues des Eperons d'Or, de l'Hippodrome, du Solbosch, du Pesage, de la Piste, du Poteau, de la Forêt, Chaussée de Boitsfort, Renspiatz (champ de courses) bei Beitsfort.

#### **Omnibus.**

Der Centralpunkt der Omnibusse zur Verbindung der Vorstädte: Ywelles, Koekelberg, Molenbeek St.-Jean, St.-Gilles, St.-Josse-ten-Noode ist auf dem Boulevard Anspach, vor der Börse.

#### Bessere Mietswagen

fundet man: Rues de Namur 17, de Spa 5, Malibran 90 (Herbots), du Champ de Mars 25, de la Chamité 15, du Grand Cerf 4, Fossé-aux Loups 26, de Ligne 27, du Parnasse 3.

Ein Wagen nach Waterloo, hin und zurück, kostet 35 Frs. oder 7 Frs. für jede Person.

Bezügliches Bureau: Montagne de la Cour 81.

Trinkgeld für den Kutscher ist in der Taxe nicht eingerechnet.

#### Droschken (Voitures de Place).

Von 6 vm. bis Mitternacht im Sommer (1. April bis 30, November) und 7 vm. bis Mitternacht im Winter (1. Dezember bis 31. März). Von Mitternacht bis 6 vm. im Sommer (1. April bis 30. November) und von Mitternacht bis 7 vm. im Winter (1. Dezember bis 31. März).

#### Einspänner.

| Erste 12 Stunde                      | Erste <sup>1/</sup> 2 Stunde         | Frs. 2,00. |
|--------------------------------------|--------------------------------------|------------|
| 1 Stunde                             | 1 Stunde                             | , 4,00.    |
| Jede folgende <sup>1</sup> /4 Stunde | Jede folgende <sup>1</sup> /4 Stunde | , 1,00.    |


#### Zweispänner.

| Erste 1/2 Stunde                               | Frs. 1,50. | Erste 1/2 Stunde         | Frs. 3,00. |  |
|--|------------|--------------------------|------------|--|
| 1 Stunde                                       | , 3,00.    | 1 Stunde                 | , 6,00.    |  |
| Jede folgende 1/4 Stunde                       | , 0,75.    | Jede folgende 1/4 Stunde | , 1,50.    |  |
| Koffer per Stück 15 Centimes, Handgepäck frei. |            |                          |            |  |

Dienstmänner (Commissionaires publics) sind im vorass zu bezahlen Zu erkennen an ihrer grauen Blouse und Schildchen mit Nummer. Für jeden Gang ins Innere der Stadt <sup>1/</sup><sub>2</sub> Fr., mit Karren 1 Fr., bei grösserer Entfernung mehr; accordieren ! ~ Kommissionäre der Hotels erhahlten für den Tag 7.50 Frs.

Die Briefpost (Poste Centrale) ist gegenüber dem Theater de la Monnaie in der alten Augustinerkirche, Place de Brouckère, an der Gabelung der Boulevards du Nord und de Senne, provisorisch untergebracht; geöffnet: von morgens 5 bis 8 Uhr abends; ausser diesem sind zahlreiche Nebenpostämter von 7 Uhr vorm. bis 7 Uhr nachm. geöffnet, jedes hat auch eine Telegraphenstation.

Telegraph: Telegramme können in allen Postbureaux aufgegeben werden, ausserdem: Rue Villa-Hermosa 5; auf der Südseite der Börse: Rue Henri





Maus; Palais de la Nation. Eingang von der Bue de Louvain u. s. w. Auf den Personen-Bahnhöfen Tag- und Nachtdienst; auf der Börse von 7 Uhr vorm. bis 9 Uhr nachm., auf allen anderen von 8-12 Uhr vorm. und 2-7Uhr nachm.

Internationales Reisebureau: Cooks Office, Bue de la Madeleine 41 (Eingang durch die Rue Duquesnoy), für Rundreise- und Rückfahrstarten durch Belgien u. s. w.. nach London über Vlissingen und Queenboro.

London über Ostende und Dover, dreimal täglich, drei Stunden Ueberfahrt, Montagne de la Cour 90, Great-Eastern Kailway Co., Montagne de la Cour 71.

Schlafwagen: Rue Royale, in den Souterrains des Hötel de Bellevue,

Gesandschaften und Konsulate: Deutschland: Bue Belliard 58; Konsulat: Boulevard de la Senne 44. Oesterreich: Rue Zinner 2; Konsulat: Rue de la Chancellerie 11.

#### Hotels.

Notiz. Omnibusse findet man an den Bahnhöfen nur von 7 Uhr früh bis 6 Uhr abends; zu anderer Zeit muss man sich einer Droschke (Vigilante) bedienen. Man überzeuge sich beim Aussteigen auch, dass man in das aufgegebene Hotel gebracht sei, da nicht alle Kutscher in dieser Beziehung zuverlässig sind. Preise der Droschken siehe S. 60. Kommt man in der Nacht an, so lasse man sich durch einen Bahnbeamten eine zuverlässige Person zum Geleiten in den Gasthof und Ueberführung des Gepäcks anweisen.

Die Gasthöfe werden nachstehend in der Reihenfolge angegeben, wie sie bezüglich der Entfernungen zu den Bahnböfen (Gares du Nord, du Midi, du Luxembourg) liegen, und zwar die nächsten zuerst. Am bequemsten bezüglich der Gasthöfe liegt Station du Nord; die angegebenen Preise für die Table dhöte sind ohne Wein.

1. Für die Beisenden aus Deutschland, Lüttich, Löwen, von Antwerpen und Ostende Station du Nord:

Hotel Cour du Mcxique, Rue de Brabant 44, gegenüber dem Bahnhof du Nord (Ankunft), besonders Touristen und Geschäftsreisenden empfohlen. es wird deutsch, englisch und holländisch gesprochen.

Hotel des Trois Suisses, Rue du Progrès, gegenüher dem Bhf. du Nord (Abfahrt).

Grand Hotel Gernay, Restaurant, Boulevard du Jardin Botanique 13, Hotel Royal du Nord, Place Charles Rogier 8.

Diese vier Hotels sind die nächsten. Cafés: Café des Boulevards, Place Charles-Rogier 1 und 3; Café-Hôtel Vénitien, Place Charles Rogier 3 und 4, gelobt.

\*Hotel de Saxe, Rue<sup>6</sup>Neuve 77-79; Table d'hôte 5<sup>1</sup>/<sub>2</sub> Uhr. - 4 Frs., deutscher Gasthof, Familien empfohlen.

\*Hotel de l'Empereur (Kaiserhof), Rue Neuve 63; Table d'hôte 5½ Uhr. - 4 Frs., Familien empfohlen.

Hotel de l'Univers, Rue Neuve 38-40 und Boulevard du Nord 7; Table d'hote 6 Uhr, 5 Frs.

Die nun folgenden Hotels können als zum Centrum der Stadt gehörend angesehen werden:

Hotel de Suède, van Custem, Rue de l'Évêque 29-31; Zimmer von 3 Frs. an, Table d'hôte 6 U., 4,50 Frs., viel von Holländern besucht.

Hotel de la Poste, Rue Fossé-aux-Loups 28, Table d'hôte  $5^{4}/_{2}$  U., 3,50 Frs., Deutschen empfohlen.

\*Grand Hotel, Boulevard Anspach 21-25, in der Mitte zwischen den Bahnhöfen du Nord und du Midi, Zimmer von 3 Frs. an, Table d'höte 6 U., 5 Frs.

\*Hotel Rhenania, Restaurant, Rue Léopold 6, mit Rhein. Weinstube, deutscher Bedienung, viel von Deutschen besucht. Empfohlen.

Hotel de la Campine, Marché aux Poulets 45. Table d'hôte 1 und 6 U., 3 Frs.

Grand Hotel Central, Rue Auguste Orts, gegenüber der Westfront der Börse.

Hotel du Grand Miroir. Rue de la Montagne 28: Table d'hôte 5 U. 8 Frs.

Hotel du Grand Monarque, Rue des Fripiers 17; Table d'hôte 514 U., 3 Frs.

Hotel de Vienne, Rue de la Fourche 24.

Hotel de Cologne, Rue de la Fourche 13.

Hotel de Limbourg, Rue d'Assaut 44, bei der St. Gudula-Kathedrale ; Restaurant.

Die sämtlichen hier angeführten Hotels liegen nördlich vom Bathaus. welches in der Mitte zwischen Bhf. du Nord und Bhf. du Midi gelegen ist.

Hotel du Grand Café, Rue des Éperonniers 24 und 26.

Hotel de Bordeaux, Rue du Midi 135. Z. L. u. B. von 3 Frs. an. Table d'hôte 2.50 Frs. Diners 11/2 U., 2,50 Frs. Es wird holländisch gesprochen.

Für Reisende aus Frankreich, welche in Station du Midi ankommen:

Hotel de Brabant, Avenue du Midi 20. Hotel des Acacias, Rue Fousny 5.

Hotel Royal, Boulevard du Hainaut 87, u. a. m.

Alle bisher genannten Hotels liegen in der unteren Stadt.

Für Reisende von Basel, Luxemburg, welche in Station Luxemburg (Quartier Léopold) ankommen :

Die nun folgenden Hotels gehören der oberen Stadt an, sie entsprechen den höchsten Anforderungen bezüglich der Eleganz und des Komforts, sind aber deshalb wie ihrer schönen Lage wegen teurer. Bezüglich ihrer Entfernung von der Bahnstation folgen die Hotels so:

Grand Hotel Britannique, Place du Trône 3; Table d'hôte 6 U., 4 Frs.

Hotel de Bellevue, Place Royale 9; Table d'hôte 6 U., 6 Frs.

Hotel de Flandre, Place Boyale 7-8; Table d'hôte 6 U., 5 Frs.

Hotel de l'Europe, Place Royale 1 und 2; Table d'hôte 6 U., 5 Frs. Hotel de France, Montagne du Parc 4-8; Table d'hôte 6 U., 5 Frs. Hotel Mengelle (Restaurant), Rue Royale 71-79; Table d'hôte 6 U., 5 Frs.

Callifords English Hotel, Rue Bodenbroeck 2, Table d'hôte 6 U., 3.50 Frs.

Pensionen (Familien-Hotels) für Zimmer und ganze Wohnungen. Mme. Allante, Boulevard de Waterloo 74; Wiltchers Familien-Hotel, Boulevard de Waterloo 23-24, Engländer; Appartements und Chambres-garni, Rue de Drapier 66; Mme. Vve. Arzee, Boulovard du Bégent 24; S. Bernard, Rue Belliard 48 und 50; Mile. Bosteles, Hold de Bosteles, Rue de la Concorde 61; Mine. Stewart, Rue de la Concorde 61; M. und Mine. Bourecoud, Rue Jourdan (Avenue Louise) 6; M. De Bock, Avenue de la Toison d'Or; in derselben Strasse 74 M. Drapier; Deconink, Rue de Chatelain 1; M. Ch. de Meulemeester, Rue Crespel 66; M. und Mile. de Porre, Rue Seutin (Schaerbeek) 10; Mme. Gachet, Rue Caroly 10; Mlle. Gysing, Rue d'Edimbourg 37.

\*M. und Mme. Hoffmann, Rue Montoyer (Quartier Léopold) 51 und 53, gelobt; die Zimmer werden für den Monat oder die Woche vermietet; es wird deutsch und holländisch gesprochen.

Mme. Vve. Hubert, Rue d'Arlon 61. Mme. Huntley, Rue de la Science 1. Janssens, Rue de l'Arbre Bénit 19. Mar. Jones, Rue de la Longue Haie 33. Maison Française, MUE. Mesnidot, Rue de Florence 28. Mme. Matthys, Pue du Prince Royal 42. Mme. Voc. Pluys, Rue de Strassart 113; in derselben Strasse 82, Mme. Toelle, und 86, Mme. Dievoet; auf der Ecke dieser Strasse, Rue Keyenreld 1, Mile. van Loo. Mile. Renarte, Rue de la Source 115. Mme. van Brée, Rue van Orley 10. Mme. van Damme, Rue de Vienne 36. Mme. Williams, Rue Maes 22.

Cafés. Café Central, Place de la Bourse. C. de la Lanterne, Boulevard Anspach (Place de la Bourse). C. de la Bourse, Boulevard Anspach (Coin de la Rue de la Bourse). \*C. de Mille Colonnes, Rue de la Reine (Place de la Monnaie). Turerne de la Reine, Rue de la Beine. C. du Grand Hôtel und Sesino, beide Boulevard Anspach. Café der Brauerei Wilemans-Ceuppens, Bock- und Münchener Bier, Aux Templiers, Place de la Bourse 2. C. Teniers, Boulevard Anspach, mit grossem Billardsaal. Hôtel de la Terrasse, Boulevard du Hainaut 173, C. Métropole, Place de Brouckere 29-57.

Cafés mit deatschen Bleren: Aux Trois Suisses, Rue des Princes 10 und Rue du Fossé-aux-Loups 21. Zum Franziskaner, Rue de la Reine. Happel, Hotel und Café-Restaurant, Boulevard Anspach; daselbst auch Brasserie Pschorr. Clarenbach, Passage des Poetes (Boulevard Anspach). Aux Caves de Munich, Rue Gretry 25. Bürgerbräu, Rue de l'Évêque. C. Rubens, Rue de la Fourche 39. Zuverne de Munich, Rue de la Madeleine 60. Tivoli, Rue Auguste Orts (Bier aus der Branerei Tivoli in Auwerpen). C. Monico, Rue d'Arenberg 1. Hötel Continental (Japanischer Garten), Place de Brouckère (Bier von Koeckelberg).

Englische Biere (Pale-ale, Porter, Stout): Prince of Wales, Rue Villa Hermosa 8 (Montagne de la Cour). Taverne Fontaine und Taverne Guillaume, beide Rue du Musée. Taverne Jean, Impasse du Parc 4. Union Taverne, Passage de la Bibliothèque (Rue Boyale) 6 und 8, bei der Statue des Generals Belliard. Taverne de Londres, Rue d'Ecuyer 15 und 17. Old Tom Tavern, Rue des Princes 14.

In mehreren Nachbarstrassen der Grande Place nennen wir einige berühmte Restaurants: In der Rue des Harangs, an der N.O.-Ecke der Maison du Roi, Au Gigot de Mouton; — à l'Etoile; — au Fület de Boeuf; dann in der Rue Chair-et-Pain, auf der S.W.-Seite des Maison du Roi, A la Faille déchirée; — A l'ancienne Faille déchirée.

Weinstuben: Cirio, Rue de la Bourse (italienische Weine). Rheinund Moselweine, Rue Henri Maus. Huesgen, Rue de la Reine (deutsche Weine). Block's Universal Wine Compagny, Rue Paul Devaux 6. Bodega, Galerie du Roi.

Konditoreien (Glaciers): Brias et C., Rue Cantersteen 5. Maraite-Marchal, Rue de l'Ecuyer 80. G. Flasselaert, Rue de Namur 9. Neuhaus-Perrin, Galerie de la Reine 25 (Galeries St.-Hubert). Mathys et C., Rue Treurenberg 25. Ysermans, Montagne de la Cour.

Trinkhallen: Im Park, beim grossen Bassin; vor den Bahnhöfen du Nord und du Midi, auf den Boulevards u. s. w.

Einheimische Biere: Das gewöhnliche Bier heisst Faro, von säuerlichem Geschmack, nicht jedem Gammen mundend, <sup>1</sup>/<sub>2</sub> Ltr. 12-15 Cts. Lambic, altes starkes Bier. Löwener und Hougaerder Bier, hell und moussierend, im Sommer erfrischend; Diester Bier, süss und dick; Uytzet von Gent, braun und bitter. Sie werden in Cafés und Estaminets verabreicht, die abends von allen Klassen stets sehr besucht sind, darunter: Au petit Louvain, Place de Louvain 4. Au Messager de Louvain, Rue de la Fourche. Au Tonnelier, Rue des Bouchers. Au Ballon, Rue Cantersteen 18. Maison des Brasseurs, Grande Place.

## Restaurants, Wein- und Bierschenken.

In den Bestaurants wie in den meisten Bierwirtschaften kann man dinieren, jede Schüssel (plat du jour) kostet zwischen 75 Cents. bis 1 Fr. 25 Cents.; wo überhaupt Bier (Bayr. Bier 30 Cents.) geschänkt wird, ist man nicht verpflichtet, etwas anderes zu nehmen; die Portionen sind meistens schr gross, daher man gewöhnlich für 2 Personen eine Portion zu nehmen pflagt.

1. In der obern Stadt: Taverne de la Porte de Louvain, Boulevard Bischofsheim 13; Hotel Mengelle, Rue Royale 71 - 79; Restaurant de la Banque, Rue du Bois-Sauvage; Aux frères Provençaux, Rue Royale 40; Taverne Jean, Impasse du Parc; Taverne de la Régence, Place Royale ; Taverne du Globe, daselbat; Taverne Guillaume, Rue du Musée 20, und in No. 10: Taverne Fontaine; Duranton, Strobbes Nachfolger, Avenue Louise 82; Taverne Sc.-Jean, Rue St.-Jean 22.

2. In der Mitte der Stadt: Au Grand Eperon, Bue du Marché aux Herbes 105; \*Taverne Royale, Galerie du Roi (Passage St.-Hubert). \*Taverne foldschmidt, Rue de l'Ecuyer 45, hübsches Lokal, empfehlenswert; in derselben Strasse No. 23 \*Café Riche. Hötel de Vienne, Rue de la Fourche 24. Grand Taverne allemande, Rue des Bouchers 27. Kavier, Galerie du Commerce 53. Hötel de Graa, Restaurant du Rocher de Cancale, Rue du Fossé aux Loups 17 und 19. Sevin, in derselben Strasse No. 35. Café de la Grand Hötel, Boulevard Anspach, daselbet No. 8 Tuverne Bass, No. 42 Cavenaille, No. 52 Tuverne Joseph. Restaurant Jean Dubois, Rue de la Bourse 12. Restaurant du Palais de la Bourse, in der Börse, Eingang Rue du Midi. Duwivier, Boulevard du Nord 116.

3. In der Umgebung der Stadt (beim Besuch der Orte zu empfehlen). Für Lacken: Restaurant et Café du Commerce, Place Lieds 26 (Avenue de la Beine). Restaurant de la Grande Grülle, daselbst 374; plats du jour 1 Fr. – Tivoli. – Punnenhuis, Bue Léopold. Puvillon de la Reine, Avenue de la Reine 167. – In Koekelberg: Belle-Vue du Boulevard Léopold IL, H. Calo, Rue Vorte. – In Anderlecht: Zur Insel St. Helena. Zur kleinen und zur grossen Insel. – Zum Besuch der Schlachtfelder von Waterloo: Hötel du Musée, Mont-St.-Jean, am Fusse des Löwen von Waterloo. – Abtel Villers: Hotel-Restaurant A. Dumont. – Terveren: Hötel de l'Harmonie, Ecke der Chaussée von Löwen und des grossen Platzes von Tervueren, grosser Saal \*Hötel Saintignon, Rue de Bruxelles, viel besucht.

In und bei dem Bois de la Cambre: Châlet, auf der Insel im See. La Laiterie (Milchwirtschaft). Buffet du Gymnase. Jardin d'acclimatation (Trianon). Jardin Victoria, Arenue Victoria 47, links vom Eingang in den Park durch die Arenue Louise. Twoli, links vom Eingang. C.-Restaurant.

#### Bäder und Schwimm-Bassins.

Zunächst der Station du Nord: Rue du Progrès 50 und 171, Büder. Bains St.-Sauverur, Rue Montagne-aux-herbes-Potagères 37, Schwimm-Bassin, warme und kalte Büder, auch Dampfbüder.

Zunächst der Station du Midi: Rue des Tanneurs 103.

Zunächst der Station du Luxembourg: Bonifacius-Bäder, Rue de la Tulipe 78, J. Xelles. Ludwigs-Bäder, Rue de la Pépinière 14.

In der Nahe der Bue Royale und der N.W.-Ecke des Parks: Bain Royal, Bäder und Schwimm-Bassin, Rae du Moniteur 10 und Rue de l'Enseignement 62. Bains Leopold, warme, kalte, Schwitzbäder, Schwimmunterricht für Damen und Herren. Das Schwimm-Bassin ist geöffnet von 6-11 Uhr 30 Min. vormittage für Damen, von 11 Uhr 30 Min. bis 8 Uhr nachmittags für Herren, Rue des Trois-Tetes 12 (Montagen de la Cour). – Bains de l'Avenue Louise, Rue Souveraine 108. Bain National, Schwimmschule, Roulevard Léopold II. Schwimmschule, Rue de la Glacière 8. Schwimm-Hassin, Tivoli (Laeken).

#### Brüsseler-Spitzen.

Brüssel ist bekannt durch seine Spitzen-Fabrikation. Der Flachs, welchen man hierzu verwendet, wird in der Umgegend von Hal, etwa drei Meilen von Brüssel, geerntet. Diese Industrie beschäftigt eine grosse Anzahl feissiger Hande (in ganz Belgien etwa 13 000 Arbeiterinnen), und der Wert der Produktion, früher höher als heute, wird sich doch noch (für ganz Belgien) auf 50 Millionen Francs belaufen.

Mm. D. Sabbe-Damps, Montagne de la Cour 70, gegenüber der Petite Rue du Musée; – Verdé Delisle, Rue de la Régence; – De Vergnies & Soeurs, Rue de Parisiens 25; – Baert, Rue du Nord 23; – Bobyt, Rue du Midi 4; – H. Duden & Co., Rue Fossé-aux-Loups 75; – Buchholz, Rue Léopold; – Müser & Co., Boulerard de la Senne 44.

**Evangelischer Gottesdienst:** Chapelle du Musée, beim Museum. Sonntags 10<sup>1</sup>/<sub>2</sub> Uhr vm. deutscher, um 12 Uhr französischer Gottesdienst. Eglise évangelique, Rue Belliard 18, franz. Gottesdienst Sonntags 10<sup>1</sup>/<sub>2</sub> Uhr vm. und abds. 6 Uhr: Montags abds. 7 Uhr. Church of the Reservection, Ru-Stassart, engl. Gottesdienst 8<sup>1</sup>/<sub>2</sub> und 11 Uhr vm. und um 3 und 7 Uhr nm. Chapelle Place St.-Cathérine, und Chapelle Rue Blaes 93, Sonntags 10<sup>1</sup>/<sub>2</sub> Uhr mittags und abds. 6 Uhr vizm. Gottesdienst.

Katholischer Gottesdienst: Chapelle de la Rue des Sols, Predigt in deutscher Sprache und Messe Sonntsgs 11 Uhr.

Israelitischer Gottesdienst: in der Neuen Synagoge, Rue de la Régence.

Buchhandlungen, deutsche: Kiessling & Co., auch Leihbibliothek; Abonnoment für die Woche, Monat u. s. w., Montagne de la Cour 72: C. Muquardt, Rue des Paroissiens. Kunsthandlung: Goupil & Co., Rue de la Madeleine.

Konzerte: Vauxhall du Parc, während des Schlusses des Theaters (Mai bis Ende August) alle Abend (8-10 Uhr) Konzert im Freien vom Königl. Theater-Orchester; Eintritt 1 Fr., Kinder 75 Cent. In demselben Park findet auch an den Wochentagen von 3-5 Uhr Militär-Musik statt. Im Bois de la (zmbre Donnerstag und Sonntag von 3-4½ Uhr Musik.

Im Théatre du Vaudeville (Galerie de la Reine) Gesangaufführungen, Operetten.

Theater. Théâtre Royal de la Monnaie, Place de la Monnaie, grosse Oper etc., nur vom 1. September bis Ende April geöffnet. Preise von 1/2 (Paradis) bis 6 Frs. — Théâtre Royal du Parc, Rue de la Loi, im Park, Dramen, Komödien etc., Preise von 1,50 bis 5 Frs. — T. des Galeries Naint-Hubert, Dramen, Vaudevilles, Preise 1,50 bis 5 Frs. T. Moltère, Rue de Bastion (Porte de Namur), Dramen, Vaudevilles, Preise von 0,50 bis 5 Frs. T. de l'Alhambra, Boulevard de la Benne 16 und Rue du Cirque, Spettakelstütck, Preise von 1 bis 5 Frs. T. Royal de l'Alcazar, Rue d'Arenberg 5. Vandevilles, Operetten, Preise 0,50 bis 5 Frs. Vlaamsche Schouwbury (Théâtre flamand), Rue de Laeken, Preise von 1,25 bis 2,50 Frs. T. du

Im Winter finden viele Konzerte von hohem künstlerischen Wert statt.

Die Gesellschaft des Artistes musiciens giebt jährlich 4 Abonnements-Konzerte im grossen Saal der Harmonie, Rue de la Madeleine 81. Die Gesellschaft des Concerts populaires veranstaltet jährlich 4 bis 6 Konzerte im Saal des Theaters de la Monnaie. Im Conservatoire Royal de Musique, Rue de la Régence 36, veranstaltet die Gesellschaft des Concerts du Conservatoire 4 Konzerte während des Winters.

### Sehenswürdigkeiten.

1. Hôtel de Ville, Rathaus, Grande Place, im Mittelpunkt der Stadt gelegen, ist von vormittags 9 Uhr bis nachmittags 4 Uhr zu besichtigen.

Griebens Reise-Bibl.: Belgien-Holland. 5. Aufl. Digitized of GOOG

Man wende sich an den Concierge, der im Höfe rechts wohnt. Für Besichtigung des Innern zahlt 1 Pers. <sup>1</sup>/<sub>2</sub> Fr., bis 8 Pers. 2 Frs. Für Besteigung des Turmes, welche zu empfehlen, 1 Pers, 1 Fr., bis 8 Pers. 4 Frs.

2. Maison du Boi oder Broodhuis (Halle au pain), gegenüber dem Rathaus; die Nordseite der Grande Place einnehmend, im O. von der Rue des Harengs, im W. von der Bue Chair et Pain, auf der Bückfront von der Bue du Poivre begrenzt. Das Gebäude ist in der Restauration begriffen, bis zur Beendigung ist der Eingang zum Musée historique communal von der Rue du Poivre. Geöffnet tigl. von 10-4 Uhr. Stöcke und Regenschirme sind abzugeben, kl. Trinkgeld für die Aufbewahrung.

3. Manneken-Pis, "le plus ancien bourgeois de Bruxelles", Ecke der Rue de l'Eture und der Bue du Chêne, in entgegengesetzter Richtung vom Rathaus, ein Wasser spendender Cupido, eine 1 m hohe Bronzestatue aus dem Jahre 1619. Die Anzüge der Figur sind im Musée historique communal zu sehen.

4. \*Bourse du commerce, zwischen Grande rue du Midi und Boulevard Anspach.

5. Marché du Midi, genannt Palais du Midi, zwischen Avenue du Midi im O., Rue de la Fontaine im S., Boulevard du Hainout im W., Rue du Miroir im N.; bedeckte Halle von ungewöhnlich grossen Verhältnissen.

6. \*Musée d'Armes et d'Armures, Porte de Hal: Boulevard de Waterloo. Montags von 1 nm. - 3 nm., sonst von 10 vm. - 4 nm. unentgeltlich geöffnet.

 Nouveau \*Palais de Justice, Justizpalast, mit der Hauptfaçade an der Place Poelaert. zu Ehren des Erbauers so genannt, am S.-Ende der Bue de la Régence gelegen.

8. Synagoge, Rue de la Régence.

9. Conservatoire Royal de musique, Rue de la Régence.

10. Standbilder der Grafen Egmont und Horn. Square du petit Sablon.

11. Hôtel du Duc d'Arenberg, \*Privat-Gemälde-Galerie, Eingang Place du petit Sablon, in Abwesenheit der herzoglichen Familie, nach eingeholter Erlaubnis von 10 vorm. bis 4 nachm. zu besichtigen; dem führenden Schweizer mindestens 6 Frs. Bei Anwesenheit der Herrschaften wird die Erlaubnis nur äusserst selten erteilt.

12. Palais du Comte de Flandre, Ecke der Place Royale und Rue de la Régence.

13. Kirche St. Jacques-sur-Caudenberg, Place Royale, Ostseite.

14. \*Reiterstandbild Gottfrieds v. Bouillon, in der Mitte der Place Royale.

15. Palais du Bol, Königl. Palais, Place des Palais, dem Park gegenüber, ist nur in Abwesenheit der königlichen Familie und nach eingeholter Erlaubnis beim Hofmarschall-Amt zu besichtigen. Dem herumführenden Diener 3 Frs. Die aufgezogene Flagge zeigt an, dass der König in Brüssel, und das Palais nicht zu besichtigen ist.

16. Fontaine de Brouckère, Boulevard du Régent, an Stelle des alten Thores von Namur (die Wagen der Tram-Linie 4 zirkulieren hier alle 5 Min.).

17. Palais des Académies (links vom königl. Palais), Rue Ducale. Seit 1877 befindet sich hier in den oberen Raumen die Académie Royale des Sciences und die Académie Royale de Médecine. Im grossen Saal die \*Fresten von E. Slingeneyor, 13 Gemälde zeigen die Hauptepochen der Geschichte Belgiens, täglich zu besichtigen gegen  $\frac{1}{2}-1$  Frs. Im unteren Geschose das **Busée des plåtres**, Gipsabglässe, täglich 10-4 Uhr.

18. \*Musée Wiertz, Rue Wiertz und Rue Vautier, täglich von 10 vorm. bis 4 nachm. unentgeltlich geöffnet.

19. Parc Léopold (fruher Zoologischer Garten), mit dem Musée Royal d'Histoire naturelle und *la Société Lénéenne*, welches aus dem königlichen Museum in diese neuen Rüume gebracht worden ist.

66

20. Der Park, zwischen der Place des Palais und Rue de la Loi, Rue Royale und Rue Ducale; schönste \*Promenade; Militär-Musik im Sommen an den Wochentagen von 3-44/2 Uhr; Sonntags von 1-44/2 Uhr.

21. Das Palais de la Nation, Rue de la Loi, der Nordseite des Parks gegenüber, Sitz der Repräsentantenkammer und des Senats. In der Nühe:

22. Cirque royal, Bue de l'Enseignement (Quartier Notre-Dame-aux-Neiges), die Passage, Galerie du Parlement, fuhrt zur Bue de la Croix de Fer und Rue de Louvain, N.-Seite des Falais de la Nation.

23. Colonne du Congrès, Kongress - Säule, links und in der Mitte zwischen dem Park und dem Botanischen Gatten gelegen. Oben prächtige Aussicht. Dem Wächter ein Trinkgeld.

24. Jardin Botanique, zwischen Rue Royale Extérieure und Boulevard du Jardin Botanique, in der Nähe des Nordbahnhofes. Die Gewächshäuser sind von 10-12 und 2-3 Uhr, nach Anfrage beim Hausmeister, der ein Trinkgeld erhält, zu sehen. Der Garten ist unentgeltlich zu besichtigen; Eingänge: Rue Royale, Boulevard du Jardin Botanique und Rue des Plantes (letzterer zunächst dem N-Bhf.).

Vom Nord-Bahnhof den Boulevard du Nord entlang, hat man zu beiden Feiten folgende Sehenswürdigkeiten:

Links, östlich:

25. Passage du Nord, Eingang Boulevard du Nord und Rue Neuve, mit dem Musée du Nord, Konzerte.

26. Galerie du Commerce.

27. Place des Martyrs mit dem Märtyrer-Denkmal.

28. \*Opernhaus, Théatre Royal de la Monnaie, Place de la Monnaie, an der W.-Seite dieses Platzes.

29. Hotel des Postes, Haupt-Postamt, von wo man durch die Galerie de la Poste wieder zum Boulevard du Nord kommt.

#### **Rechts**, westlich:

30. Musée Commercial, in der Rue des Augustius 19, deren O.-Ende an die Place de Brouckère stösst, Musterlager in- und ausländischer Handelserzeugnisse.

Eglise de Ste.-Cathérine, Katharinenkirche, und Marché aux Poissons, Fischmarkt, und vor ersterer die Halles Centrales, Bue du Marché aux Poulets, beim Boulevard Anspach, in der Nähe der Börse. Vormittage belebt. In einem Teil werden gerichtliche Verkäufe abgehalten.

31. Galeries oder Passage St. Hubert, eine der grössten Glashallen des Kontinents.

32. \*Die Kathedrale Ste. Gudule, an der Place Ste. Gudule, ist von 12-4 Uhr zu besichtigen. Rei verschlossener Kirche wende man sich an den hinter der Kirche wohnenden Schweizer. Eintritt 1 Person 1 Fr., Gesellschaft jede Person  $4_2$  Fr. zum Baufonds, für Aufschliessen der Kapellen u. s. w. erwartet der Führer ein gleiches Trinkgeld. Die Ersteigung des Turmes zur Umschau über die Stadt kostet für 1 Person 2 Frs., mehr als 2 Personen 3 Frs.

33. Marché couvert, Blumen-, Obst- und Geflügelmarkt, Rue de la Madeleine.

34. \*Musée des Tableaux modernes, Rue du Musée, im ersten Stock des Museums, geöffnet von 10 vorm. bis 4 nachm. unentgeltlich.

35. Bibliothèque Royale, in der Front hinter den Gartenanlagen, Rue du Mussie (östlich vom Mussie des Tableaux modernes), geöffnet von 10 vorm. bis 3 Uhr (im Winter), 4 Uhr (im Sommer) nachm., ausgenommen die Sonn- und Festtage.

36. \*Palais des Beaux Arts, Rue de la Régence, mit dem Musée des Tableaux anciens et des Sculptares, taglich von 10 vormittags bis 4 nachmittags geöffnet, unentgeltlich. 37. Die Neuen Boulevards (Nouveaux-Boulevards), welche den Bahnhof du Nord mit dem Bahnhof du Midi verbinden.

 \*Bols de la Cambre, ein prischtiger Park und beliebteste Promenade der Brüsseler. Wer die Trams benutzen will, findet alle 10 Minuten Gelegenheit, s. die Linion 4 und 5, 8, 59.

Der Dampf-Tram passiert die Porte de Namur (Fontaine de Brouckère) und geht dann durch die Chaussée d'Yxelles oder durch die Chaussée Wawrebis an die sogen. "Petite Suisse", kleine Schweiz, beim Park.

Ein anderer Dampf-Tram nimmt denselben Weg, geht aber weiter zum Rennplatz bei Boitsfort.

### Bei beschränkter Zeit.

(Die Zahlen geben die obigen Nummern der Sehenswürdigkeiten an.)

Morgens 8 Uhr: Maison du Boi (2); wenn das Historische Museum besichtigt werden soll, darf man nicht vor 10 Uhr kommen; die Gildenbäuser, das Rathaus (1), Manneken-Pis (3), Galeries St. Hubert (31), Kathedrale St. Gudule (32), Kongress-Säule (23), Reiterstandbild Gottfrieds von Bouillon (14).

Vormittags 11 Uhr: Dejeuner. Place Royale (14) und Umgebung (15), (17), (20). Nachmittags 1 Uhr: Gemälde-Galerie (alte Schulen) (36), oder moderne Gemälde (34), Park (20), mit Wagen zum Musée Wiertz (18), wenn Zeit, zum nahen Musée d'histoire naturelle (19), mit Wagen zurftek zur Place Royale und weiter zum Square du petit Sablon mit dem Standbild der Grafen Egmont und Hoorn (9), neuer Justispalast (7). Nachmittags 5-6 Uhr: Diner im Hotel. Abends 7 Uhr: Fahrt ins Bois de la Cambre, im Winter Theater.

Brüssel (der Name soll zuerst Brocksel, d. h. Brückchen, kleine Brücke, geschrieben worden sein; Kaiser Otto II. hatte auf einer Insel in der Senne seinen Sitz. Borgvall. Burgwall genannt) breitet sich am Fusse einer Anhöhe aus und zieht sich zu dieser hinauf. Brüssel zerfällt in eine obere Stadt (le haut de la ville), wo der Adel, die Geldaristokratie ihre Paläste aufgeschlagen haben, und wo die französische Sprache eingebürgert ist, und in die untere Stadt (le centre de la ville), mit Industrie und Handel und vlämischer Mundart. Beide zusammen bilden die Haupt- und Residenzstadt des Königreichs Belgien. Am 31. Dezember 1888 hatte die Stadt 180 213 Einwohner und mit ihren neun Vorstädten 475 599 Einwohner. Brüssel ist eine der schönsten Städte Europas. Bauwerke aller Zeitperioden liefern einen sichtbaren Kommentar zur Geschichte Brüssels. Hierunter sind besonders dem Fremden zu nennen: a. an Kirchenbauten: Kathedrale St. Gudule, Notre-Dame des Victoires, St. Jacques sur Caudenberg, St. Nicolas, Notre-Dame du Bon-Secours, St. Cathérine, St. Jean-Baptiste, - b. an Profanbauten: Hôtel de Ville, Maison du Roi, Palais des Académies, Palais Royal, Palais de la Nation, Palais Arenberg, Nouveau Palais de Justice, Place des Martyrs u. a. - Malerische Landschaften gewährt das Sennethal, und mitten in der Stadt finden sich Baumgruppen, ja ganze Parks, welche den angenehmsten und erquickendsten Eindruck gewähren. Brüssel ist nicht

<del>1</del>58

nur der Sitz der obersten Landesbehörden, sondern auch eine der ersten Handels- und Fabrikstädte, deren Wagen-, Luxusmöbel-, Tuch-, Teppich- und Spitzenfabrikate einen Weltruf haben. Brüssel soll jährlich für 3 Millionen Francs Spitzen ausführen.

Die Sehenswürdigkeiten sind S. 65-68 unter No. 1-38 übersichtlich angegeben und so geordnet, dass sie aneinander schliessen. Hiernach wird man sich leicht einen Plan für die Reihenfolge der Besichtigungen zusammenstellen können.

Im Mittelpunkt der Stadt liegt la Grande Place, der Grosse Markt, mit dem Rathaus, von dessen Turm \*Aussicht über die Stadt; der Platz ist 110 m lang und 68 m breit. Sowohl in der Geschichte von Brüssel wie der Niederlande spielt er eine bedeutende Rolle. Hier war es, wo auf Befehl des Spaniers, Herzogs Alba, im Frühjahr 1568 25 niederl. Edelleute, und am 5. Juni desselben Jahres die Grafen Egmont und Hoorn enthauptet wurden. Am 19. September 1719 fiel der Kopf Annessens unterm Henkerbeil. Der Platz ist zu klein, um das Rathaus, namentlich den Prachtbau des Turmes übersehen zu können.

Auf der östl. Seite des Rathaus-Turmes befindet sich eine kleine, von zwei Seiten emporführende Treppe, über welche man zum Concièrge gelangt, oder durch das Thor unterm Turm links. Den besten Standpunkt hat man an der Einmündung der Rue de la Colline, wo man das Gebäude in etwas schräger Richtung, aber voll überblicken kann.

Das berühmte Rathaus, \*Hotel de Ville, wurde in der ersten Hälfte des 15. Jahrhunderts begonnen, 1441 völlig vollendet, und hat einen dem Baumeister Ruysbroeck zugeschriebenen mächtigen Turm von 113,75 m Höhe, welcher nicht auf der Mitte, sondern mehr auf der rechten Seite steht.

Das Gebäude zeigt unten eine Reihe schmaler, offener Bogen, darüber zwei Reihen Fenster mit blinden Spitzbogen und Nischen mit den Statuetten brabantischer Herzöge, endlich einen Kranz von durchbrochenen Zinnen. Unter dem Turme befindet sich ein grösseres Portal; zwei Strebepfeiler bezeichnen das ihm gehörende Stück der Façade. Ueber der Höhe des Daches beginnt die Vorwandlung des Vierecks ins Achteck. Der Turm entwickelt sich weiter in drei reich verzierte, durchsichtige Stockwerke und schlieset mit der 5 m hohen Statue des Erzengels Michael, von vergoldetem Kupfer, über dem durchbrochenen Helm.

Im Hof zwei Fontänen, die Schelde und die Maas darstellend, entworfen von Annessen, dem Sohn des unglücklichen Syndikus, welcher auf der Grande Place 1719 hingerichtet wurde, die Fontäne rechts soll von Plumiers sein. In den Salen und auf den Korridors finden sich einzelne Gemälde, so von M. Coomans, Attilas Niederlage bei Chalons 451; Stallaert, Tod des Brüsseler Schöffen Evrard T'Serclaes 1338; eine Anzahl fürstlicher Porträts; in deu Salen wertvolle Gobelins nach Charles Lebrun und Victor Janssens, darstellend die Abdankung Karls V. und Krönung Karls VI. zum Kaiser von Deutschland zu Aachen; das Deckengemälde "die Götter des Olymp" ist von Janssenn. Im grossen gotischen Fest-Saal, 60 m lang, 25 m breit, prachtvolles Holzschnitzwerk; die Gobelins, die Gilden der Goldschmiede, Bierbrauer und Weber darstellend, sind nach Zeichnungen von *Geefs*. In der Salle des Mariages wurde 1568 den Grafen Egmont und Hoorn das Todesurteil verkündet. Man beachte die Konstruktion, Höhe und Stärke der Flügelthüren. — Das Städt-Archiv, im zweiten Stockwerk, ist reich an wertvollen Dokumenten.

Gegenüber, auf der Nordseite der Grande Place, liegt La Maison du Roi, auch Brothaus, Broodhuis, Halle au pain genannt, 1518 im gotischen Stil erbaut; ganz verfallen, wurde es 1881—1884 nach dem ursprünglichen Plan hergestellt, seit 1890 in der Renovation der Hauptfaçade begriffen. In diesem Hause, in einem Zimmer des 2. Stocks, haben die Grafen Egmont und Hoorn die Nacht vor ihrer Hinrichtung zugebracht, von dem Balkon des Gebäudes das Blutgerüst bestiegen.

In den Sälen des 2. Stocks ist das Musée historique communal, das den Zweck hat, alles zu vereinigen, was einen richtigen Begriff von der Vergangenheit der Stadt geben kann, dann aber auch der Kunst und dem Gewerbefleiss ausgezeichnete Muster aus alter Zeit zugänglich zu machen.

### Architektur.

Modelle: La Maison du Roi, zur Bestauration durch M. Jamaer, Architekt der Stadt. Altes Modell des Beffroi Communal, oder Turn der St. Nikolaus-Kirche, welcher die Kirche weit überragte, 1645 durch das Bombardement schwer beschädigt wurde und 1714 einstürzte. — Originalreste und Detailformen zur Ausschmückung der Kirchen de la Chapelle und Notre-Dame du Sablon, zum Rathaus, dem Maison du Roi und den Zanfthäusern an der Grande Place gehörend.

### Skulptur.

Hl. Johann v. Nepomuk, Statue von De Kinder, — David, den Stein gegen Goliath schleudernd, von Delvaux; — Karyatiden, von Rude; — Altar, Bildhauerarbeit aus dem XVI. Jahrh., geziert durch Malerei und Vergoldung.

#### Malerei.

Die der Stadt vermachte John Wilson'sche Gemuldesammlung der hollundischen, deutschen und italienischen Schulen enthält Kunstwerke von Mierevelt, Snyders, Antonio Moro, Holbein, Cuyck, Goltzius, Bol und d'Oggione. Eine Reihenfolge von Aquarellen und Zeichnungen, Ansichten von Brüssel und den Umgebungen, von Van Moer. Godecharles auf seinem Totenbett, Studie von E. Wauters. Alte und moderne Gemulde; die einen kamen aus dem Rathaus, die anderen wurden hierher geschenkt, weil sie Ansichten von Brüssel zeigen.

### Verschiedene Gegenstände.

Fahnen und Flaggen, darunter die Banner der alten Yacht und des Schlosses von Laeken; -- Kleidungsstücke des Manneken-Pis (18. Jahrh.);

— Schärpe des Bürgermeisters Rouppe. — Porzellan und Fayence; Schüsseln und Leuchter von Zinn; — Uhrwerke, Treppengeländer, Schlösser, Schlüssel und andere Gegenstände von Eisen; — Platte von vergoldetem Silber mit den Schlüsseln der Stadt; — Getreidemass aus Kupfer vom Jahre 1464; — eine grosse Zahl von Längen- und Raummassen, sehr vollständig, aus dem 16 und 18. Jahrhundert.

# Bücher, Manuskripte, Photographien etc.

Incunabel, gedruckt zu Brüssel 1483. Original-Urkunde der Vereinigung der Städte von Brabant, ausgefertigt zu Cortenberg 1372, mit 29 Siegeln verschen. Kupferstiche und Zeichnungen aus verschiedenen Epochen der Stadt, namentlich aus den Jahren 1686, 1718, 1815, 1830 u. s. w. Ansichten der alten Thore, ehe die Wälle in Boulevards umgewandelt waren.

Eine Medaillen-Sammlung bezicht sich auf die alte belgische Geschichte. Alle Gegenstände sind mit Etiquetten versehen.

An der Grande Place liegen ferner, die Geschichte der Stadt kündend, les Maisons des Corporations, die Zunfthäuser; sie sind in verschiedenen Zeiten und Stilarten erhaut, von originellem und malerischem Aussehen. Wenn man mit dem Rücken gegen die Maison du Roi steht, hat man r. das alte Zunfthaus der Schneider, la Taupe, mit reicher Vergoldung; an der W.-Seite des Platzes la Maison des Bâteliers, der Schiffer, mit der Statue des Neptun und einem Hinterteil eines Schiffes als Giebel; la Maison de la Louve, der Bogenschützen, Verzierung: Romulus und Remus von der Wölfin gesäugt; daneben das Zunfthaus der Zimmerleute, ebenfalls auch mit vieler Vergoldung, und andere. Auf der andern (östl.) Seite des Rathauses und von diesem durch die Rue de l'Hôtel de Ville getrennt: le Cygne, das Zunfthaus der Bäcker, und daneben dasjenige der Brauer, mit der vergoldeten Reiterstatue Karls von Löthringen.

Diese Gebäude nehmen die vier Seiten des Marktplatzes ein.

Hinter dem Rathaus, in der Rue de l'Etuve, Ecke der Rue du Chêne, als Brunnenstatue das berühmte **Manneken-Pis** (ein derber Scherz, der sich Jahrhunderte hindurch erhalten hat und ein Liebling der Menge geworden ist), eine der besten Kinderstatuen neuerer Zeit, 1648 von *Duquesnoy* in Erz gegossen und somit "le plus ancien bourgeois de Bruxelles", wie man ihn auch zu nennen pflegt. Einer alten Tradition gemäss wird die Figur an hohen Festtagen bekleidet; sie hat verschiedene Anzüge (s. S. 66), und ihr Kämmerer erhält von der Stadt 200 Frs. Gehalt.

Durch die Rue des Grands Carmes, Boulevard Anspach, dann r. zur Place de la Bourse, auf der Nordseite die \*Bourse du Commerce, die neue Börse, ein Bauwerk, welches die Bewunderung des Fremden erregt. Die Hauptfacade, dem Boulevard Anspach zugewendet, zeigt einen Portikus von acht Säulen, welche sich von der breiten Freitreppe in imposanten Verhältnissen erheben, nach Plänen von Suys, 1874 vollendet. Der Hauptsaal ist in Kreuzform erbaut, Marmortreppen führen zur Galerie, von welcher man das Innere überschauen muss, um den vollen Eindruck zu Der bewunderungswürdige Bau hat vier Millionen haben. Francs gekostet. Im Erdgeschoss, Rue Henri Maus, befindet sich ein Telegraphen-Bureau, während nach der Rue du Midi ein Café-Restaurant mit der Bezeichnung Palais de la. Schräg gegenüber, Boulevard Anspach 71, Hôtel Bourse. des Ventes. 1881 erbaut. Auf der W.-Seite der Börse. zwischen Rue des Fripiers und Grande Place, liegt die Kirche St. Nicolas, ein spätgotisches l'auwerk, vor 1714 mit einem hohen Turm, Beffroi, versehen; an einem Pfeiler, einer Seitenthür gegenüber, ein kleines Bild von \*Rubens. Maria mit dem Kinde, sehr zart und lieblich. Zwei Bilder von J. van Orley, St. Petrus und St. Rochus, zieren die Kirche.

Zurück zum Boulevard Anspach, hinter dem Hôtel des Ventes, auf der Place St. Gery ein *Marché Couvert*, im vlumischen Stil 1882 erbaut.

Am Südende des Boulevard Anspach die Place Fontaines; weiter folgt Boulevard Hainaut, 1., nur durch die kurze Rue Tournai getrennt, die **Place de Rouppe**, zu Ehren des Bürgermeisters A. N. Rouppe, mit grossem monumentalen Brunnenbecken; r. dicht am Boulev. die Place d'Annessens. Weiter zum **Marché du Midi**, genannt **Palais du Midi**, welches nicht weniger als 9715 qm Oberfläche bedeckt und Magazine, Markt- und Krambuden zum Verkauf verschiedener Artikel enthält.

Boulevards Hainaut, du Midi, r. Place de la Constitution, dahinter Station du Midi; weiter l. die breite Rue Blaes. und an derselben das Blinden-Institut, Hospice des aveugles, r. vom Boulevard du Midi die Cité Fontainas, ein Heim für verabschiedete Lehrer und Lehrerinnen. Folgt l. die breite Rue Haute, und in derselben No. 320—322, auf der Ostseite (r.), das Hospital St.-Pierre, am Südende dieser Strasse die \*Porte d'Hal, der letzte Rest der alten Befestigung Brüssels, 1381 erbaut, seit 1847 Musée d'Armes et d'Armures, sehenswert besonders für den, der eine systematische Zusammenstellung der Entwickelung der Waffen überblicken will. Die Räume könnten etwas heller sein.

Boulevard de Waterloo, l. das Hospice Pachéco, alte Stiftung. Dann zur Place Poelaert mit dem \*Nouveau Palais de Justice, dem neuen Justizpalast, dessen O.-Seite von der Rne aux Laiues, die Südseite von der Rue de Wynants, die W.-Seite von der Rue de Minimes, wohin eine Treppe von 80 m Länge mit 172 Stufen führt, begrenzt wird Nach Plänen des Architekten Josef Poelaert (geboren in Brüssel 1817 und da gestorben 1879) ist dieses kolossale Werk in einem Baustil geschaffen, der an die Denkmäler von Assyrien, und Babylon erinnert. Das Palais nimmt einen Flächenraum von 30600 qm ein und ist ungefähr 160 m lang und breit. Die Höhe der Kuppel ist 97,50 m über der Wartehalle (Salle des Pas Perdus) und 118 m über dem Niveau der Rue des Minimes.

An der Freitreppe befinden sich die Statuen des Demosthenes, Lykurgos, Cicero und Ulpianus.

In der Mitte erhebt sich ein quadratischer, von Säulen umgebener Oberbau, überragt von einem Säulenrondell mit den vier 7 m hohen Kolossalfiguren: Stärke, Gerechtigkeit, Gesetz und königliche Gnade, und geschlossen durch eine Kuppel, welche eine königliche Krone trägt. Von der um die Kuppel führenden Galerie kann man nicht nur alle Gebäude der Provinz Brabant, sondern bei klarer Luft sogar den Turm der Kathedrale von Antwerpen sehen. Von der Rue des Minimes bis zur Kuppel sind 696 Stufen zu ersteigen. Das Bauwerk enthält 8 Höfe, 27 grosse Sitzungssäle und über 200 Zimmer. Das Nouveau Palais de Justice de Bruxelles ist mit einem Kostenaufwand von ungefähr 50 Millionen Francs in nur 17 Jahren errichtet worden.

Von der Place Poelaert am S.-Ende der Rue de la Régence kann man den Tram bis zur Place Royale benutzen; es empfiehlt sich aber, diese Strecke zu Fuss zu gehen.

Die breite Rue de la Régence abwärts, über die Rue du Manége, dann r. die neue Synagoge, vom Architekten De Keyzer im maurischen Stil erbaut, am 20. Septbr. 1878 eingeweiht, trägt über dem Eingang die Inschrift: "Navonsnous pas tous un même père? Un seul Dieu ne nous a-t-il pas créés?" — Dann folgt gleich darauf ein prächtiges Gebäude mit grossem vergitterten Hof, das Conservatoire royal de musique, Rue de la Régence 36, am 7. April 1876 eingeweiht. Gegenüber Maison Beethoven, Musique de tous les Pays, Rue de la Régence 27.

Auf dem Platz *Petit Sablon* das Denkmal der Grafen Egmont und Hoorn, **Statue des Comtes d'Egmont et de Hornes,** in der Mitte von Gartenanlagen vor einem Bassin, von einem Eisengitter umgeben. Es ist der Moment dargestellt, wie Lamoral, Graf von Egmont, und Philipp von Montmorency, Graf von Hoorn, zum Tode gehen. Die Ostseite des Petit Sablon begrenzt das Hôtel du duc d'Arenberg, das einst Egmont bewohnte. Es enthält eine treffliche Gemäldesammlung. Besonders zahlreich sind die niederl. Genremaler vertreten.

Die Sammlung umfasst 127 Nummern: 75 der holl., 30 der viäm., 6 der franz. und einige der deutschen Schule angehörend, sowie einige neuere holl. und belgische Gemülde. Rembrandt, van Dyck, Rubens, Ruysdael, Teniers, Wouverman, J. Steen, Claude Lorrain, Metsu, Potter sind vertreten. — Unter den anderen Kunstwerken befindet sich auch ein antiker männlicher Kopf mit schmerzbewegten Zügen, von vortrefflicher römischer Arbeit, *Laokoonskopf* genannt.

Blumenfreunden und Botanikern ist der Besuch der anliegenden Gärten (1 Fr.) zu empfehlen.

Links vom Palast, in der Rue Petits Carmes, einige Häuser weiter das Gefängnis, genannt Petits Carmes, dessen Strassenfront 1847 im Tudorstil erbaut wurde.

An Stelle dieses Gefängnisses befand sich ehedem der Palast des Grafen Kuilemburg, wo am 5. April 1566 die Bittschrift um Abschaffung der Glaubensgerichte (der spanischen Inquisition) an die Statthalterin, Margaretha von Parma, von 400 Edelleuten unterzeichnet wurde. Hier wohnte Herzog Alba, verhaftete die Grafen Egmont und Hoorn und liess später den Bau niederreissen.

Dem Denkmäl der Grafen Egmont und Hoorn gegenüber, jenseits der Rue de la Régence, erhebt sich die Kirche Notre Dame des Victoires, auch l'Église du Sablon genannt, 1288 zum Andenken der Schlacht von Worringen erbaut.

Das Aeussere, im 14., 15. und 16. Jahrh. umgebaút, zeigt jetzt nach Freilegung seine ursprüngliche Anlage. Das Innere hat Rundskulen mit achteckigen Basen, darüber an der ganzen oberen Wand Gurten ohne Kapitale. Beachtenswert ist die Kapelle der Fürsten Thurn und Taxis, die *heilige* Urstula, eine gute Statue von Duquesnoy, sie steht über dem Altar. Eine Marmortafel kundet, dass hier die Grabstätte des französischen, in Brüssel 1741 gestorbenen Dichters Jean Baptiste Rousseau ist. Unter verschiedenen Bildern ist ein Jüngstes Gericht von F. Floris anzuführen. Im Chor neue Wandgemälde und Glasmalereien aus dem 14. Jahrh.

Westlich von dieser Kirche liegt der grösste Platz Brüssels, Place du Grand Sablon, in dessen Mitte ein unbedeutender Springbrunnen. Durch die Rue de Rollebeek und r. durch die Rue d'Or zum ehemaligen *Palais de Justice*, vor dessen Westseite, in der Mitte des viereckigen Platzes, ein Marmor-Standbild von A. Gendebien, von Vanderstappen, 1874 enthüllt. Die Hauptfront liegt in der Rue de Ruysbroeck. In dem Seitenfütgel, in der Rue de la Paille, das Archiv des Königreichs.

Weiter zum N.-Ende der Rue de la Régence, r. das Palais des Grafen von Flandern, Bruder des Königs; gegenüber, in der Rue de la Régence 3 und 5, erhebt sich das Palais des Beaux-Arts, nach Plänen des Architekten Balat erbaut, am 1. August 1880 eingeweiht; im Innern ein riesiger Oberlichtsaal für Kunstausstellungen, Aufführungen etc. Hier befinden sich seit 1887 die Gemäldesammlung der alten Meister und die Skulpturen des königlichen Museums der Gemälde und Bildhauereien, s. später.

Am N.-Ende der Rue de la Régence liegt die Place Royale, die O.-Seite dieses Platzes ziert die Kirche St.-Jacques-sur-Caudenberg; die Kirche samt dem Platze ist von Guimard entworfen, erstere wurde 1776—1785 erbaut. Auf einem Unterbau von fühfzehn Stufen ein Portikus von 6 korinthischen kannelierten Säulen, der Giebel zeigt ein Freskogemälde auf Goldgrund: "Die heilige Jungfrau als Trösterin", 1851 von M. Portaels vollendet. Im Innern Statuen des Moses, von Olivier. Von den Stufen aus geniesst man eine herrliche Aussicht gegen die untere Stadt.

Vor der Kirche, in der Mitte der Place Royale, die schöne \*Reiter - Statue Gottfrieds von Bouillon, ein Meisterwerk von *E. Simonis*, 1849 errichtet. Der grosse Heerführer in den Kreuzzügen sitzt auf munter nach Westen schreitendem Rosse, die Kreuzesfahne hoch erhoben. Das Denkmal soll auf dem Hügel stehen, wo Gottfried seine Aufforderung zum Kreuzzug im Jahre 1097 mit den Worten bekräftigte: "Dieu li volt!" (Gott will es).

Von der Westseite dieses Platzes führt die breite Montagne de la Cour in die untere Stadt.

An der Place des Palais, deren Westende durch die Rue Royale begrenzt wird, liegt das Palais du Roi, königl. Palais, ursprünglich aus zwei Gebäuden bestehend, die 1827—1829 durch einen mit korinthischen Säulen gezierten Mittelbau verbunden wurden. Im Innern einige vortreffliche Gemälde von Rubens, Rembrandt, Van Dyk, Paul de Vos, Ary Scheffer, Winterhalter, Wappers, de Keyser, Gallait, Verboeckhoven, Hobbema u. a.

Dem königl. Palais gegenüber dehnt sich der prächtige Park, eine schön angelegte und durch majestätische Bäume ausgezeichnete Promenade, aus. Der Plan ist von Zinner 1774 entworfen. Unter den Statuen sind hervorzuheben: Diana und Narcissus, von Crupello; Venus, von Olivier. zwei Meleagerstatuen, von Lejeune; eine Magdalena, von Jérôme Duquesnoy, u a. Hier finden täglich Konzerte und Theatervorstellungen statt. Des Abends beim Dunkelwerden erfolgt der Schluss der Parkthore, was durch Läuten einer Glocke angekündigt wird. Während der Konzerte versammelt sich hier die feine Welt, Stuhl 10 Cts.

Im Jahre 1830 war der Park der blutige Schauplatz heftiger Kämpfe. Eine breite Querallee des Parks führt nach Westen auf die Rue Royale zu einer Stelle, wo man einen hübschen Ausblick über die Stadt hat: hier steht die Statue Beillard, von Geefs; General Beillard war 1831/32 französischer Gesandter.

Der Nord-Ostecke des Parks gegenüber, in herrlichen Gartenanlagen, steht das Palais des Académies (der ehemal. Palast des Prinzen von Oranien, später Palais Ducal genannt).

Das Palais ist heute der Sitz der Académie rowale des Lettres. Arts et Sciences, und der Académie de Médecine. Der grosse Saal enthält die berühmten 13 Wandgemälde aus der belgischen Geschichte von Slingenever:

1. Schwur der Belgier unter Ambiorix, 54 vor Chr. - 2. Chlodwigs Schwur in der Schlacht bei Zulpich, 496. - 8. Karl der Grosse, 742-814. -4. Gottfried von Bouillon, 1099. - 5. Jakob von Artevelde, 1837. - 6. Zunftwesen, Annessen vor seiner Hinrichtung, 1719. — 7. Leopold I., erwählter König der Belgier, 21. Juli 1831. — 8. Schöne Wissenschaften, Albert und Isabella von Öesterreich in einem Geschichtsvortrag des Justus Lipsius zu Löwen, 1519, November. - 9. Die Musik, Allegorie, welche die berühmten Komponisten Adam de la Hale, Willaert, Lassus, Fétis, Gossec, Grétry n. a. vorführt. - 10. Malerei, der junge Herzog Philipp der Gute von Burgund besucht das Atelier von Hubert und Jean van Eyk. - 11. Ruberts Rückkehr von diplomatischer Mission in Spanien. - 12. Naturwissenschaften, der Anatom Vesalius als austibender Chirurg der Armee Karl V. auf dem Schlachtfelde.

Im unteren Stockwerk ist das Musée des plâtres, Gipsabgüsse; auch das berühmte Taufbecken der Kirche St. Barthélemy zu Lüttich.

Im Garten des Palais des Académies, öffentliche Promenade, Denkmal für den früheren Direktor der Sternwarte Quetelet, + 1874, Marmorstandbild. 1880 errichtet, - und eine Bronze-Statue, "der Gladiator", von J. Geefs und Cain, von Jehotte.

Aus diesen sehr hübschen Gartenanlagen zum Boulevard du Régent und zur Place de Namur mit der Fontaine de Brouckère; hübsche Brunnenanlage, zum Andenken an den verdienten, 1860 gestorbenen Bürgermeister Charles de Brouckère errichtet. - Die Tramways zirkulieren hier alle fünf Minuten zwischen Schaerbeck und dem Bois de la Cambre: zu letzterem führt die breite, 2<sup>1</sup>/<sub>2</sub> km lange Avenue Louise in 20 Minuten.

Mit Tram zurück zur Rue Ducale, in derselben, No. 22 bis, ist das Lukashuis, wegen seiner reichen Architektur aus Holz, Nachbildung eines vlämischen Hauses des XVI. Jahrhunderts, beachtenswert.

Mit Tram die Belliardstrasse entlang, über die Eisenbahn bis zur Rue de Remorquer, hier aussteigen, nun r. zur Rue Wiertz.

Zwischen Rue Wiertz und Rue Vautier, auf einer kleinen Anhöhe, von Gebüsch umgeben, liegt das \*Musée Wiertz, Vermächtnis des Malers gleichen Namens (geb. 1806, gest. 1865) an die Stadt, jetzt Staatseigentum. Autike Gegenstände. 1. Kampf um Patroklos' Leichnam; das be-

rühmteste unter den Werken des Meisters. 2. Ein Kopf und ein Arm des-

\*elben Bildes. 3. Der homerische Kampf. 4. Ein Grosser der Erde; Polyphem verzehrt die Gefährten des Ulysses. 5. Die Schmiede des Vulkan, der Gegensatz der Carnation vorzüglich. 6. Badende Müdchen und Satyre. 7. Das goldene Zeitalter, Skizze des fehlenden Bildes.

Biblische und christliche Gegenstände. 8. Die Empörung der Hölle gegen den Himmel. 9. Glückliche Zeit. 10. Dasselbe Sujet. 11. Die Erziehung der Jungfrau. 12. Der Schlaf des Christkindes. 18. Die Flucht aus Egypten. Das Bild dieser Skizze ist das Altargemülde in der Kirche St. Joseph. 14. Der Leuchtturn von Golgatha. 15. Christi Grab. 16. Christi Sieg. 17. Die Marter des heiligen Denis.

Neuere Gegenstände. 18. Das verbrannte Kind. 19. Die verfrühte Beerdigung. 20. Die Romanleserin. 21. Hunger, Thorheit, Verbrechen. (Die Bilder 19.20, 21 finden sich jedes einzeln in einem separaten Raum, der Beschauer sieht durch eine in der Holzwand angebrachte Fleine Oeffnung.) 22. Der Selbstmord. 28. Vision eines Enthaupteten; erste Minute — anf dem Blutgertst; zweite Minute — unter dem Blutgertst; dritte Minute — in der Ewigkeit. 24. Waisen, mit der Unterschrift: "Appel à la bienfaisance". 35. Der Läwe von Waterloo, mit der Inschrift: "Il bondirait de son socle pour venger les griefs de l'Europe". 26. Die Ohrfeige einer belgischen Dame. 27. Die Civilisation des 19. Jahrhunderts. 28. Napoleon in der Unterweit,

Genrebilder. 29. Esmeralda (Glöckner von Notre-Dame). 30. Quasimodo (Glöckner von Notre-Dame). 31. Junges Mädchen bei der Toilette. 32. Erwartang. 38. Zwei junge Mädchen oder die schöne Rosine. 34. Der Teufelsspiegel. (Dies Bild ist doppelt, man muss es durch eine kleine Oeffnung sowohl von links als von rechts betrachten; es ist ein Epigramm gegen die Koketterie) 35. Junges Mädchen im Begriff ins Bad zu steigen. 38. Die junge Hexe, 37. Die Rosenknospe. 38. Das Vertrauen. 39. Die unersättliche menschliche Begierde. 40. Die Fabel von den drei Wünschen. 41. Amor. 42. Hinterhalt, 43. Kindergruppe.

Philosophische Gegenstände. 44-49. Familie. Die Liebenden. Das Kind. Die grosse Familie. Das Leben und der Tod. Der Tod fürs Vaterland, 50-51. Leben Christi, 52. Die letzte Kanone. 58. Der Hochmut. 54. Die Dinge der Gegenwart vor den Menschen der Zukunft. 55. Die menschliche Macht hat keine Grenze. 56. Eine Sekunde nach dem Tode. 57. Das Wiedersehen im Himmel.

Bildhauerwerke. 58. Die Entstehung der Leidenschaften. 59. Das Ringen. 60. Der Triumph. 61. Menschliche Vollendung. 62. Stärke. 63. Eine Badende. 64. Schlangenfrühstück. 65. Brüderlichkeit. Von Nr. 66 bis 71. nicht ausgeführte Projekte.

Familien-Porträts. 72. Der Vater. 73. Die Mutter des Künstlers, 74 bis 76. Des Künstlers eigenes Bildnis zu verschiedenen Zeiten.

Entwürfe und Bewerbungen: 77-79.

Verschiedenes. 80. Ein Totenkopf. 81. Der Karneval in Paris. 82. Longehamps. 83. Scene aus dem Karneval in Rom. 84. Dasselbe Sujet. 85. Lätitia, Mutter Napoleons. 86. Calabresischer Räuber. 87. 21 junge Mädchen. 90. Satan. 92. Die vier Lebensalter. 93. Alte Frau. 94. Die Neugierige. 95. Der Portier. 96. Der Hund (vorztüglich).

Weitere Nummern enthalten Zeichnungen, Oelskizzen, Studien. 114. Totenmaske des Künstlers in Bronze.

Anstatt bei der Rue Remarquer auszusteigen, kann man auch mit dem Tram die Rue Belliard hinunterfahren bis zum ehemaligen Zoologischen Garten, dem Parc Léopold, in dessen sehr schönen Anlagen das \*Musée royal d'Histoire naturelle et Société Linéenne jetzt untergebracht ist, bedeutendste Sammlung Belgiens und überhaupt ausgezeichnet durch die riesigen Skelette zweier im Steinkohlengebirge des Hennegau ausgegrabenen vorsintflutlichen Tiere vom Geschlecht der Saurier. Höchst sehenswert sind die Fossilien und Fundstücke, welche bei den Befestigungsarbeiten von Antwerpen zu Tage gefördert worden sind. – Weiter zum Musée Wiertz (s. S. 76), dann zur Station du Luxembourg, deren Renaissance-Façade der Stadt zugekehrt ist. Auf der Place du Luxembourg, vor dem Bahnhof, Statue des John Cockerill, Gründer des Werkes von Seraing (Lüttich) Von hier durch die Rue du Luxembourg zum Boulevard du Régent (beim Palais des Académies). Nimmt man aber den Rückweg durch die Rue Belliard, so kann man die r. gelegene Kirche St. Joseph besuchen, mit einem Gemälde von Wiertz: die hl. Familie.

Geht man vom Palais du Roi (S. 75) quer durch den Park, so kommt man zur Rue de la Loi, wo, der N.-Seite des Parks gegenüber, das **Palais de la Nation**, am 6. Dezbr. 1883 bis auf die Mauern niedergebrannt, 1884–1886 wieder ausgebaut.

Benutzt man den Tram des Boulevard du Régent vom Palais des Académies (S. 76) nordwärts, so kreuzt man die Rue de la Loi, die Place Madou, wo r. die Tramlinie zur Chaussée de Louvain, l. zum Boulevard Anspach (Börse) führt; dieser Platz bildet das südl. Ende des Boulevard Bischoffsheim, welcher sich bald unter scharfem Winkel nach Westen wendet; in dieser Ecke liegt rechts die Sternwarte (Observatoire Royal), gegenüber auf der Place des Barricades die Vesalius-Statue (Anatom).

Benutzt man dagegen den Tram von der Westseite des Parks, der Rue Royale, so erreicht man l. die Colonne du Congrès, Kongresssäule; den Fuss zieren neun Relief-Figuren, die neun Provinzen des Landes darstellend; aus demselben erhebt sich eine dorische Säule, welche die 4 m hohe Statue des Königs Leopold I. († 1865) trägt Man ersteigt die Galerie auf einer Wendeltreppe von 192 Stufen, oben lohnende Aussicht über die Stadt. Dem Wächter ein kleines Trinkgeld. Am Fuss der breiten Treppe, hinter der Kongresssäule, zwei bedeckte Markthallen, Marché du Parc.

Gleich erreicht man am Ostende des Boulevard du Jardin Botanique den östl. Eingang des \*Jardin botanique, den man durchwandern möge; das grosse runde Glashaus enthält die Victoria Regia; bezüglich der Gewächshäuser s. S. 67. Folgt man der Rue Royale Extérieure, so hat man die schon sichtbare Kirche St.-Marie, im byzantinischen Stil erbaut, vor sich. Hinter derselben (nördlich) Marché St.-Marie,

hinter dem sich die genannte, im ganzen 1800 m lange Strasse bis zur Vorstadt Schaerbeek fortsetzt. Der vom Botan. Garten jenseits des Boulevard gelegene grosse Gebäudekomplex ist das **Hospital St.-Jean**, 1838 – 1843 vom Architekten Partoes erbaut. Es enthält 600 Betten. Der Eingang ist von der Rue Pachéco. Besichtigung eine Person I Fr., mehrere jede 50 Cts. an den Führer. Auf die Rue Pachéco münden die von der Kongresssäule (S. 78) kommenden Strassen: Rue Orsendael und Rue de Tilly, auf welchen man sowohl von der Kongresssäule wie vom Hospital zur Kathedrale Ste.-Gudule kommen kann.

Die \*Kathedrale St.-Michel und Ste.-Gudule hat eine schöne Façade aus dem Anfang des 16. Jahrhunderts, die sich in ihren Hauptmotiven der deutsch-germanischen Bauweise nähert. Der Bau wurde 1226 begonnen, 1272 vollendet. Grosse dreischiffige Kirche mit einfachem Querbau und byzantinischem Kapellenumgang. Die imposante Freitreppe wurde 1861 vollendet.

Das Innere ist sehr würdig. Kolossale Rundsäulen tragen das Hauptschiff. Der Chorumgang hat lauter Gurtenpfeiler; nur aussen hat er seine byzantinische Gestalt behalten und trägt einen Lilienkranz als Balustrade. Die zwei grossen Kapellen an den beiden Seiten des Chores sind später erbaut; die nördliche (chapelle du St. Sacrament) 1534, die südliche (N. D. de de livrance) 1649. Die Apostelbilder an den Hauptsäulen sind zum Teil von Duquesnoy. Die (hölzerne) Kanzel von Verbruggen (1699) stellt Adam und Evas Vertreibung aus dem Paradiese dar und ist mit einer ganzen Menagerie belastet. Die Monumente der österreichischen Prinzen sind zum Teil sehr Kostbar, aber ohne Kunstwert. Die Glasgemülde sind wahrhaft unschätzbar. In den oberen Fenstern des hohen Chores sieht man das Haus Kaiser Maximilians I. verherrlicht in Glasbildern vom Ende des 15. Jahrh. Die Hauptsache jedoch sind die Fenster des Querbaues und der nördl. grossen Kapelle. Hier sind die fast lebensgrossen Figuren der habsburgischen u. a. Fürsten im Geleite ihrer Schutzpatrone unter den schönsten und reichsten Renaissance-Prachtbauten abgebildet; ein Werk des Rogier van der Weyden, wie man glaubt. Um mehr als ein Jahrh. jünges sind die Glasgemälde in der gegenüberliegenden Kapelle, zum Teil wohl von Diepenbeek. An Farbenpracht und Komposition sind sie nicht mit jenen älteren zu vergleichen. In derselben Kapelle Denkmal des 1830 gefallenen Patrioten Grafen Friedrich von Merode, von Geefs; das Wappen hat die Devise: "Plus d'honneur que d'honneurs". Das Glasbild im Hauptfenster zeigt ein kolossales Jüngstes Gericht von Floris. In den Seitenschiffen Beichtstühle von van Deelen (18. Jahrh.) und Denkmäler des Grafen de Ways-Ruart, von Geefs (1871), und des Kanonikus Triest, von Simonis.

Dem nördl. Langschiff der Kathedrale gegenüber in der Rue du Bois-Sauvage die Nationalbank, Banque nationale (Geschäfts-Eingang von der Rue Berlaimont), ein moderner Prachtbau, nach Plänen der Architekten Begaert und Janssens ausgeführt. Die ausgezeichnet schöne Ornamentation ist von Houstont.

Hier ist man nicht weit von der Galerie St.-Hubert, s. S. Sl. Geht man dagegen durch den W.-Ausgang des Botan. Gartens, in der Rue des Plantes, zum Boulevard du Jardin Botanique, diesem in derselben Richtung folgend, so kommt man zur Place Rogier, zur Place des Nations und dem dahinterliegenden Nordbahnhof, zur Station du Nord.

Von hier südwärts, der Rue Neuve folgend, hat man links: das Märtyrer-Denkmal, Place des Martyrs, zur Erinnerung an die 1830 für die Unabhängigkeit gefallenen Belgier; die Galerie du Commerce, mit drei Eingängen: Rue Neuve, Rue d'Argent, Place des Martyrs; ausgedehnte Glashalle; an der Place de la Monnaie, dem S.-Ende der Rue Neuve: das Opernhaus \*Théâtre Royal de la Monnaie, geziert von einem Portikus mit acht ionischen Säulen und einem Giebel-Relief von bewunderungswürdiger Komposition und Ausführung, ein Meisterwerk von E. Simonis, 1854 vollendet. 1817 von Damesne erbaut, hat die innere Einrichtung nach dem Brande 1855 eine vollständige Aenderung erfahren. Es fasst jetzt 2000 Personen und gehört zu den schönsten Theatern Europas. Um das Theater herum eine grosse Anzahl feiner Restaurants.

Auf der rechten Seite der Rue Neuve, dem Märtyrer-Denkmal schräg gegenüber, liegt die mit der Statue der hl. Apollonia gezierte Kirche, Eglise du Finisterre; weiter Passage du Nord mit dem Musée du Nord, Konzerte: -dann auf der W.-Seite der Place de la Monnaie, gegenüber dem Opernhaus, Hôtel des Postes, Haupt-Postamt, hier bis zur Vollendung eines Neubaues in der alten Augustinerkirche provisorisch untergebracht. Aus der Galerie de la Poste tretend, hat man r. die Place de Brouckère, l. Boulevard Anspach (S. 72). Am S. Ende des Platzes, in der Rue des Augustins, das Musée Commercial, zur Hebung des belgischen Handelsverkebrs, mit Musterlagern und Auskunfts-Bureau. In der nahen Eglise de Béguinage, Place du Béguinage (die man durch die Rue du Cyprès erreicht) eine beachtenswerte "Grablegung". Hinter der Kirche das Hospice des Vieillards, Eingang in der Rue du Canal, wo das Bassin du Commerce und das Entrepot. Den Quais: du Commerce und à la Houille folgend, zum Marché aux Poissons und zur Place Ste.-Cathérine, wo sich die Katharinenkirche erhebt, nach Plänen des Architekten Poelaert erbaut. Im Innern Gemälde von de Crayer, Otto Venius und ein Rubens (?). - Hinter der Kirche bemerkt man einen alten Turm, welcher bei den Abbruchsarbeiten 1887 blossgelegt und als ein Teil der ältesten Befestigung erkannt wurde.

80

Die Rue Melsens führt in die Rue de la Vierge noire und zu den Central-Hallen, Halles centrales, wo man wieder in der Nähe der Post und der Börse ist.

Vom Opernhaus durch die Rue de l'Ecuyer, von den Central-Hallen durch die Rue Grétry, von der Börse, der Maison du Roi, dem Rathause durch die Rue du Marché aux Herbes zur \*Passage oder Galerie St.-Hubert, 213 m lang, 8 m breit, 18 m hoch, aus drei Galerien: du Roi, de la Reine, des Princes bestehend, nach Plänen von Cluysenaar 1846-1847 erbaut. Immer sehr reger Verkehr, besonders abends bei Beleuchtung der Läden. Hier sind auch die Theater: Théâtre des Galeries, Théâtre du Vaudeville und ganz nahe in der Rue d'Arenberg: Théâtre de l'Alcazar.

Man folgt der Rue de la Madeleine aufwärts. In dieser Strasse ist r. der sehenswerte Blumen-, Obst- und Geflügelmarkt, Marché Couvert, mit 3 Eingängen: Rue de la Madeleine, Rue Duquesnoy, Rue St.-Jean, und wegen des bedeutenden Terrainunterschiedes dieser Strassen zweistöckig nach Plänen von Cluysenaar 1848 erbaut. Weiter ansteigend aus der Rue de la Madeleine oder der Rue St.-Jean in die Strasse Montagne de la Cour, Hauptverkehrsader der Stadt und trotz ihrer Steilheit fortwährend von Fuhrwerk jeder Art befahren.

In der Rue des Sols der ehemalige Palast des Kardinals Granvella, jetzt den vier Fakultäten und der polytechnischen Schule der 1834 errichteten Universität (Université libre) dienend. 1866 begann die Vergrösserung der Lokalitäten durch den Bau einer Façade und zweier Flügel in der Rue de l'Impératrice, und 1884 waren auch die Veränderungen in der Rue des Sols, alles dem alten Stil entsprechend, vollendet. 1866 zerstörte ein Brand einen grossen Teil der Universität, die Wiederherstellung geht der Vollendung entgegen. Die Façade der Rue de l'Impératrice ziert die von Geefs ausgeführte Statue Verhaegens († 1862), eines Mitbegründers der Hochschule, welcher der Stadt 10 000 Frs. vermacht hatte.

Ganz in der Nähe, in der Rue des Sols, die Chapelle de l'Expiation, auch Chapelle Salazar genannt, von einigen frommen Brüsseler Damen zur Büssung eines Hostiendiebstahls im Mittelalter errichtet.

In der Mitte der Strasse Montagne de la Cour, Ecke der Rue Ravenstein, die Buchhandlung von Kiessling & Co.

Rechts, gegenüber, führt die Petite Rue du Musée zur Rue (Place) du Musée mit dem Hauptgebäude der könig-

Griebens Reise-Bibl.: Belgien-Holland. 5. Aufl. Digitized by GOOG

lichen Sammlungen. Das Hauptgebäude mit seinen Flügeln bildet einen weiten, länglichen Hof mit Gartenanlagen. welcher nach der Place du Musée durch ein Gitter abgeschlossen ist. In der Mitte des Hofs die Bronze-Statue des Herzogs Karl von Lothringen. General-Gouverneur der Niederlande unter Maria Theresia (1741 bis 1780), 1846 von M. Jehotte geschaffen. In der S.-W. Ecke dieses Platzes die Chapelle Protestante, von der nach N.-W. eine Rundung den Platz abschliesst, in derselben der Eingang zur Rotunde. von der l. eine Treppe zum \*Musée des Tableaux modernes In der Mitte der Hauptfront des Gebäudes hinaufführt. ist der Haupteingang zur \*Bibliothèque Royale, der geradeaus in den Lesesaal führt. Die Bibliothek umfasst 400 000 gedruckte Bücher, 12 000 Manuskripte, 80 000 Kupferstiche. Karten. Medaillen und Münzen.

Weiter durch den Thorbogen in der Ostseite der Place du Musée, oder durch die Rue Montagne de la Cour, zur Place Royale, dann r. in die Rue de la Régence, wo Nr. 3 bis 5, dem Palais des Grafen von Flandern gegenüber, das **Palais des Beaux-Arts**, mit einem von vier mächtigen korinthischen Säulen gebildeten Eingang ist, hier zum \*Musée des Tableaux anciens et des Sculptures.

# Spaziergänge und Ausflüge.

Die **Boulevards**, an Stelle der ehemaligen Festungslinien, sind prächtige Promenaden Brüssels, deren Besichtigung ihrer ganzen Ausdehnung nach man nicht unterlassen sollte. Wem für diesen Spaziergang um die alte Stadt, 2 St., die Zeit fehlt, der kann durch Benutzung der Pferdebahn (S. 58), welche sämtliche Boulevards befährt, beliebig den Zeitaufenthalt kürzen.

Die Anlage der neuen Boulevards, vom Boulevard d'Anvers (Stat. du Nord) bis zum Boulevard du Midi (Stat. du Midi), Boulevard du Nord, Boulevard de la Senne, Boulevard Anspach und Boulevard Hainaut, machten die Ueberbrückung der Senne auf einer Länge von 2150 m nötig.

Zur beliebtesten Promenade dient das Bois de la Cambre; es führt in gerader Richtung von der Place Louise die breite Avenue Louise zum Eingang dieser reizenden Parkanlage, welche bei einer Länge von 2000 m und einer Breite von 550 m sich bis Waterloo ausdehnt. Links vor dem Eingang, aber etwas zurück, die *Kriegsschule*, in der alten Abtei de la Cambre. Am Eingang zu beiden Seiten verschiedene Restaurants und Cafés. Im Park sehr schöne Promenaden,

ein hübscher See, eine Milchwirtschaft (*laîterie*), eine Felsenpartie etc.

Die Umgebung von Brüssel ist reich an interessanten Punkten.

Schaerbeek, grösste Vorstadt Brüssels, 51 941 Einw., mit empfehlenswertem Spaziergang im Thal von Josaphat (Fontaine d'Amour), besitzt zwei Eisenbahn-Haltestellen, an der Chaussée d'Haecht und Rue Rogier 403. 3 km von Stat. Dieghem Stat. Saventhem, 10 km auf der Löwener Chaussee von Brüssel. Mit dem Bilde des hl. Martin, von van Dyck, in der Kirche.

13 km von Brüssel auf derselben Linie Cortenbergh, Klosterruine (s. R. 10).

Laeken, Vorstadt, 24 090 Einw., 4 km. Das königl. Schloss ist in den Jahren 1782—1784 durch Montoyer erbaut worden. Das Schloss war von 1803—1814 im Besitz Napoleon I.; nach des Kaisers Sturz wurde das Schloss Krongut. Die Besichtigung ist nur in Abwesenheit der königlichen Familie gestattet. Die *Marienkirche*, Avenue da la Reine, gotischen Stils, mit der Königsgruft, hat ein zierliches Innere; erbaut von Poelaert. Auf dem Montagne du Tonnerre das grossartige *Denkmal König Léopold I.* von Geefs; von der oberen Galerie des gotischen Unterbaues genussreiche \*Umschau. Das Denkmal wurde 1880 in Gegenwart Königs Leopold II. enthüllt.

Den Kirchhof zu Laeken sollte man nicht unbesucht lassen; man findet hier Monumente von hoher künstlerischer Vollendung. Unter anderen Ruhestätten ist auch die der berühmten Sängerin *Malibran* († 1836) durch ein Denkmal von Geefs bezeichnet.

6 km n.-w. von Laeken Dorf *Meysse* mit dem Schloss Bouchout, seit 1878 Eigentum des Königs, der es für die unglückliche Prinzess Charlotte (Kaiserin von Mexiko) eingerichtet hat.

5 km n.-w. von Brüssel Stat. Jette (Alost, Gent) mit der alten Abtei Dilighem, w. davon auf einem Höhenkamm, Berg von Dilighem, treffliche Aussicht über Brüssel,

2 km von Bouchout, \*Schloss Grimberghe, Eigentum der Familie Merode. — 9 km von Brüssel Vilvorde mit beachtenswerter got. Kirche. — 7 km von Brüssel Evere-Haeren, 1 km weiter Dieghem und 1. davon Machelen, malerisch gelegene Dörfer mit alten, merkwürdigen Kirchen. — Zwischen den Stationen Haeren und Vilvorde die Drei Löcher (3 km von der Brücke in Laeken). Das Wasser der Senne passiert den Kanal von Willebroek mittels eines gemauerten Heber-Aquadukts, 1569 begonnen, genannt les Trois Trous, 1636 restauriert und 1854 mittels eines etwa 200 m oberhalb ge-legenen zweiten Aquadukts (Petit Siphon), gegenüber dem Gefängnis in Vilvorde, vervollständigt. Interessant für Fachmänner. - 5 km von Brüssel die Deux Maisons an der Chaussee nach Löwen, zu den höchstgelegenen Punkten um Brüssel gehörend. Restaurant mit Garten. Links geht die Avenue du Cimetière zum neuen \*Haupt - Friedhof von Brüssel. Rechts an der Chaussée d'Haecht und etwa 3 km von Stat. Josaphat auf dem Kirchhof von Schaerbeek Denkmal der 1870/71 in Belgien gestorbenen deutschen Soldaten. - 15 km von Brüssel Cortenbergh (Stat. der Bahn nach Löwen), s. R. 10. - 4 km von der Vorstadt Etterbeek. 17 287 Einw., oder dem alten Exerzierplatz, Woluwe Saint-Lambert. \*Malerisches Thal der Woluwe, welche bei Boitsford entspringt, Anderghem, Woluwe-St.-Pierre, Woluwe-St.-Lambert, Woluwe-St.-Etienne, Saventhem, Dieghem, Machelen bewässert und bei Vilvorde in die Senne mündet. - 13 km von Brüssel, über Anderghem mit den malerischen Resten eines Klosters am Waldsaume, Tervueren; von der Station zu dem wundervollen Park und den Resten des 1879 niedergebrannten Schlosses, welches der unglücklichen Kaiserin von Mexiko zur Residenz diente. Sehr schön ist der Waldweg. An der Chaussee nach Tervueren, bei den neuen Kasernen, befindet sich auch der neue Exerzierplatz. - 7 km von Brüssel Boitsfort; die Chaussée de Boitsfort begrenzt die Südseite des Bois de la Cambre, längs der Verlängerung dieser Chaussee dehnt sich südlich der Wald von Soignes aus.

**Dampftrams**: Abfahrt Brüssel, Fontaine De Bouckère, Chaussee d'Yxelles, Place St. Croix, Avenue d'Eperons d'Or, les Avenues de l'Hippodrome, Solbuschweg, Pesage, Piste, Poteau, Chaussée Boitsfort; Halt beim Rennplatz.

Champ de Course, wo die jährlichen Rennen abgehalten werden. Die Chaussee führt weiter nach *Boitsfort* (s. R. 17), weiter *Groenendael* (s. R. 17); auch die folgende Station *La Hulpe* ist von malerischer Lage (s. R. 16); die Kirche besitzt 14 Kreuzwegstationen von Braekeleer und das Grab des Sir Charles Bailly, Sekretär der Maria Stuart.

Zum Schlachtfeld von Belle-Alliance oder Waterloo benutzt man am besten die Eisenbahn von Station du Midi bis Braine l'Alleud 19 km und von hier mit dem Omnibus des Hötel du Musée (hin und zurück 1<sup>1</sup>/<sub>2</sub> Fr.) zum \*Hötel du Musée, welches sich durch seine Lage, seinen Komfort und mässige Preise den Fremden empfichlt; denn es liegt im Centrum des Schlachtfeldes und hat eine 3000 Reliquien des Schlachtfeldes vom 5. Juni 1815 zählende sehenswerte Sammlung, mit Katalog. Diner 2 Frs.

Der Löwenhügel (s. unter R. 17) ist an der Stelle der Verwundung des Prinzen von Oranien 45 m hoch aufgeworfen worden. Der Löwe ist von französischen Geschützrohren gegossen und soll ein Gewicht von 28 000 kg haben. Von hier hat man den besten Ueberblick und kann sich leicht orientieren. Etwa 700 Schritte östlich, an der Chaussee Waterloo-Mont-St.-Jean, das Denkmal für den englischen Oberst-Lieutenant Sir Gordon; jenseits der Chaussee eine abgestumpfte Pyramide, Denkmal der hannöverschen Offiziere. Vor der Front die Aufstellung der Alliierten, nördlich des die Chaussee quer schneidenden Weges Braine-l'Alleud-Ohain waren die Vorwerke Haie-Sainte, an der Chaussee, östl. Papelotte, westl. Hougomont besetzt, und jenseits der davor gelegenen Thalmulde dehnte sich auf dem Höhenzuge die Aufstellung der Franzosen aus. Der Aufenthalt des Herzogs von Wellington während der Schlacht ist zwischen dem Löwenhügel und dem Gordon-Denkmal gewesen. 1/4 St. sudl. von Haie-Sainte, auf der 1. Chaussee-Seite, das Wirtshaus la Belle-Alliance, daran eingemauerte Kanonenkugeln und über der Thür eine Marmortafel mit der Inschrift: "Rencontre des généraux Wellington et Blücher lors de la mémorable bataille du 18. Juni 1815 se saluant mutuellement vaingueurs."

Rechts von hier (also östl.) soll Napoleon I. die Schlacht geleitet haben. Der Weg von diesem Wirtshause zum Dorf Plancenoti führt zum \*Denkmal der preuse. Offiziere, kurz vor dem Dorf, ein gotischer, gusseiserner Obelisk mit der Inschrift: "Die gefallenen Helden ehrt dankbar König und Vaterland. Sie ruhen in Frieden. Belle-Alliance, den 18. Juni 1815."

Weitere beliebte und lohnende Ausflüge sind noch folgende:

Von **Brüssel** nach: 1, Villers-la-Ville durch das Thyle-Thal und zurück über Bousval.

2. Von der im Süden liegenden Vorstadt Yxelles, 44 699 Einw., und dem weiter südlich gelegenen Uecle, mit besonders lebhaftem Verkehr, den mehrere Omnibusse und Pferdebahnen vermitteln; etwas weiter Cavelot 6 km, Stat. für Waterloo, bekannt durch die sagenreiche Schlossruine gleichen Namens, eine der stärksten Zwingburgen des späten Mittelalters. In der Nähe Ruysbroeck, 2. Eisenb.-Stat. von Brüssel, Geburtsort des Jean van Ruysbroeck, dem der Rathausbau in Brüssel zugeschrieben wird. Südl. von Cavelot Linkebeck, mit anmutigen Promenaden; östl. davon und nahe der Chaussee von Waterloo St. Job, in der Nähe der Westgrenze des Bois de la Cambre.

3. Von Brüssel nach Schepdael über Gaesbeek.

4. Ueber Laeken zum *einsamen Baum* (Tilleul oder Verregat-Linde), Aussicht, dann über Ganshoren und das Plateau von Koekelberg zurück.

5. Nach Anderghem (s. S. 84), \*Rouge-Cloître, Hoeylaert und Groenendael.

6. Nach Braine-le-Comte und zurück über Ronquières und Virginal. — Das Sennette-Thal.

7. Nach Assche über Bodeghem-St.-Martin und die St.-Ulrichs-Kapelle. 86 18. Brüssel(Midi)-Waterloo-Baulers-Nivelles-Luttre-Charleroy.

8. Nach *Groenendael* durch das Yssche-Thal: über Tervueren, Notre Dame au bois oder Château Marnix, dann durch das reizende Yssche-Thal.

9. Nach Ruysbroek, Droogenbosch, Linkebeek, St. Job und Uecle.

10. Nach Löwen (Louvain) über Tervueren und durch das Voere-Thal.

11. Nach Vilvorde und Mecheln (Malines) über Perck und Elewyt.

12. Nach Clabecq, Bahnfahrt, dann im Hainthal über Braine-le-Château, Wauthier-Braine nach Braine-d'Alleud, Bahnfahrt zurück.

13. Nach Weert-St.-Georges über Rixensart und durch das Thal der Lasne.

14. Nach Zellick, Grand-Bigard, Berchem-Ste. Agate, Molenbeek-St. Jean, Vorstadt mit 48 656 Einw. — Zum Besuch der Höhlen bei Rochefort s. R. 13 und R. 15 in umgekehrter Reihenfolge.

# 18. Brüssel (Midi)-Waterloo-Baulers-Nivelles-Luttre-Charleroy-(Namur).

### Brüssel(Midi)-Charleroy 56 km.

ᄂ

Diese Bahn führt von Bruxelles-Midi durch fruchtbare Landschaft über die Stationen Forest (Ost) 4 km, Uecle-Stalle 5 km, Uecle-Calevoet 6 km, Linkebeek 8 km, Rhode-St.-Genèse 12 km nach Waterloo 16 km; das Dorf liegt 2 km von der Station, wo am 18. Juni 1815 die entscheidende Schlacht gegen die Franzosen stattfand, welche wir Schlacht von Belle-Alliance nennen; die Kirche des Dorfes, wo der Herzog von Wellington vom 17. bis 19. Juni 1815 sein Quartier hatte, enthält bezügliche Erinnerungen. Wirtshaus La Belle-Alliance und das Preussische Denkmal s. S. 85.

Weiter nach Charleroy folgt Stat. Braine l'Alleud 19 km (*Hôtel de l'Etoile*; am Bahnhof der Omnibus des Hôtels du Musée, s. S. 84), ganz nettes Städtchen mit 7540 Einw. und regem Geschäftsleben; weiter folgen die Stationen *Lillois* 24 km und **Baulers** 29 km, Kreuzpunkt der Bahn *Wavre-Mons*, dann dicht daran Nivelles 30 km, Kantonnements-Hauptort, fabrikreiche Stadt mit 12000 Einw. Stat. Luttre 41 km, wo die Bahn von Gent mündet und nach Charleroy weiter geht. Stat Gosselies-Courcelles 47 km, dann Roux 49 km, Marchienne au Pont 53 km, Marchienne (Est) 55 km, wo eine wahrhaft reizende Gegend, nur in der 4

Nähe von Charleroy durch die vielen qualmenden Schornsteine gestört. Dem Techniker, dem Bergmann, dem Hüttenmann öffnet sich hier eine unerschöpfliche Quelle von Sehenswertem. Nachdem die Bahn die Sambre mehrere Male überbrückt hat, wird die Hauptstadt der belgischen Eisenindustrie, Charleroy, erreicht (s. Route 14, S. 55). Von Charleroy nach Namur s. Route 14 in umgekehrter Folge.

# 19. Bruxelles (M.) - Braine - le - Comte - Mons, 61 km.

Von Brüssel (Nord, Midi) zur Stat. Forest (Midi) 4 km, Ruysbroeck 6 km. Hal 14 km (Trois Fontaines, Cygne), wo die Linie: Tournai-Lille-Calais westl. abzweigt, Städtchen und berühmter Wallfahrtsort (9 600 Einw.), durch ein im Jahre 1267 geschenktes Marienbild in der am Markt gelegenen Kirche St. Martin, jetzt als Marienkirche bekannt; dieselbe ist ein Muster reiner Gotik, freundlich und hell, mit einem Turm auf der Vorderseite; Chor ohne Umgang; dieser sowohl wie die Kapelle am Ende jedes Seitenschiffes mit dreiseitigem Schluss. Das Wunderbild ist nicht mehr erkennbar; das metallene Taufbecken aus dem 14. Jahrhundert ist nicht ohne Interesse. Das altertünliche Rathaus ist gut restauriert.

Stat. Lembecq-lez-Hal 16 km, Abzweigung der Verbindungsbahn nach Ecaussines (Sud) 20 km, s. R. 20. Folgt Stat. Tubize 19 km, mit berühmten Steinbrüchen (Pflastersteine). Die Bahn tritt in die Provinz Hennegau, dann Stat. Hennuyères 24 km, und Stat. Braine-le-Comte 30 km, Städtchen mit 8000 Einw. und einer stattlichen Kirche mit sehenswertem Altar.

Weiter geht die Hauptbahn zur Stat. und Stadt Soignies 36 km (8 500 Einw.), mit uralter *Klosterkirche St. Vincent.* — Stat. *Neufvilles* 42 km, **Jarbise** 49 km, wo die Bahnen von Tournai und Charleroy münden, und das interessante und schenswerte Schloss Beloeil, über 500 Jahre Eigentum der fürstl. Familie *Ligne*, nur 2 St. entfernt liegt, s. R. 21, S. 88.

Mons (Hôtel de la Couronne, mitten in der Stadt; beim Bahnhof Restaurants, Bierwirtschaften, mit Fremdenzimmern), Hauptstadt der Provinz Hennegau (Hainaut), mit 26056 Einw., an der Trouille, ringsum eine von Cäsar angelegte Befestigung, gehört zu den Bergbau-Distrikten I. Ranges. In der Stadt selbst beachtenswert die Kathedrale der hl. Waltrudis, dem Küster für Besichtigung 1 Fr., herrliche Kirche des reinsten gotischen Stils, mit unvollendetem Turm zwar, aber desto bewundernswürdiger im Innern, das an Zierlichkeit

4

kaum übertroffen wird. Standbild des Komponisten Roland de Lettre. Das Rathaus, äusserst zierliches gotisches Gebäude, der Belfried, reine Renaissance. Zum Schlachtfeld von Malplaquet, wo am 11. September 1709 die Franzosen dem Prinzen Eugen erlagen, eine Stunde.

# 20. Bruxeiles (M.)-Ecaussines-Haine-St.-Pierre-Erquelines, 72 km.

Bis Lembecq-lez-Hal s. R. 19, — dann über die Stationen Clabecq 20 km, Virginal 25 km, Henripont 32 km, Ecaussines (Nord) 35 km, Écaussines (Sud) 36 km mit bedeutenden Steinbrüchen, deren Produkt als flandrischer Granit in den Handel gebracht wird; — weiter die Stationen: Mignault 39 km, Haine-St.-Pierre 49 km, Binche 57 km, Städtchen mit fast 8000 Einw. und Spitzenklöppelei "Fleurs à plat"; weiter folgen die Stationen: Bonne-Espérance 60 km, nach Mons 22 km, Grand-Reng 67 km und Erquelines 72 km, belgische Grenzstation, s. R. 15.

# 21. Bruxelles-Ath-Tournai-Lille (Calais).

Bruxelles (M.)-Tournai 83 km. Der Schnellzug früh hat direkte Wagen nach Calais, nachm. direkte Wagen bis Lille.

Bis Hal siehe Route 19. Es folgen Stationen Brages-Bellinghen 19 km, Saintes 21 km, wo die Bahn aus Brabant in den Hennegau (Hainaut) führt, weiter Petit-Engheim 27 km, dann **Engheim** 29 km, mit 4200 Einw. und bedeutender Fabrikation der berühmten "Point de Paris-Spitzen"; die weiten Parkanlagen und Gewächshäuser des Herzogs von Arenberg sind sehenswert, nicht minder das Grabdenkmal Wilhelms von Croy († 1522) in der Kirche des nahen Klosters.

Weiter einförmige Fahrt nach Ath 52 km, bekannt durch das  $1^{1/2}$  St. entfernte Schloss \*Beloeil, Eigentum des Fürsten von Ligne, und durch die zahlreichen Kalkbrennereien.

Auch die weitere Fahrt bietet keine landschaftlichen Schönheiten, Stat. Ligne 58, Chapelle-à-Wattines 61 km, Leuze 64 km, Städtchen an der stillen Dendre, mit einer netten Kreuzkirche; auch von hier kann man bequem das in schönem Park gelegene Schloss Beloeil (s. o.) besuchen.

Dieser alte Feudalsitz gehört den Dynasten von Ligne seit mehr als 500 Jahren; daher denn in den historischen Rüumen des Schlosses viel Sehenswertes, gleich wichtig in künstlerischer wie in geschichtlicher Beziehung. Die Gemälde-, Kunst- und Waffen-Sammlungen sind zugänglich. Weiter Havinnes 75 km, dann Havinnes (village); die Anhöhe, welche sich während der Fahrt r. am Horizont abhebt, ist der Mont-St.-Aubert bei Tournai, dessen Spitze ein Kirchlein trägt. Stat. Tournai 83 km.

#### Tournai, vläm. Doornik, 34 805 Einw.

Bahnhöfe: Im N.O. der Stadt, am Boulevard des Nerviens, der Bahnhof für den Personen-Verkehr, und am Quai de l'Arsenal der alte Bahnhof für den Güter-Verkehr. — Bei Ankunft findet man Wagen am Bahnhof; für eine Fahrt in die Stadt 1 Fr.

Hotels: Menu, Rue Royale 27, bei der Place Crombez, dem Bahnhof am nächsten. Hötel de l'Impératrice und Hötel Bellevue, beide in der Nähe des Güter- (alten) Bahnhofs. In allen Table d'höte 1 Uhr. Bahnhofs-Restaurant, gut.

Tournai gehört zu den ältesten Kulturstätten, es ist berühmt durch seine Teppichfabrikation (Manufacture Royale). Die Schelde teilt die Stadt in eine östl. und westl. Hälfte, welche durch sechs Brücken verbunden sind. Wenn man, vom Bahnhof kommend, die Gartenanlagen passiert hat, kann man durch die mittelste der drei auf das Stationshaus führenden Strassen, die Rue Childeric, zu der Kirche St. Brice gelangen, welche das Grab des Königs Childerich, † 480, Vater des Chlodwig, enthält. In der Sakristei werden bezutgliche Andenken aufbewahrt. Von hier über die Schelde und zur Kathedrale (Notre-Dame), die zu den grössten und schönsten Gotteshäusern Belgiens gehört. Die ältesten Teile sollen um 1170 errichtet sein, während die Vollendung des Chors zwei Jahrhunderte später erfolgte.

Das Innere besteht aus einem Hauptschiff mit zwei Nebenschiffen und einem Querschiff. (Für die Besichtigung 50 Cents. à Pers. dem Kuster.) Zu beiden Seiten des Hochaltars kostbare Relignienschreine, hinter dem Hochaltar ein Denkmal für die geistlichen Würdenträger von Tournai. Oberhalb des Lettners Erzgruppe von Lecreux, der Erzengel Michael zerschmettert den Teufel. Auch die Schatzkammer ist sehenswert. Ein Rubens ist in der Kirche: Die Erlösung der Seelen aus dem Fegefeuer.

In der Nähe die Post, desgl. das bischöfl. Palais, nordwestlvon der Kathedrale, mit der öffentl. Bibliothek. Von hier über die Grande Place und Place du Parc durch die Anlagen zum Rathaus (Hôtel de ville), ehemaliges St. Martinskloster, mit einer kleinen, aber ausgewählten Gemälde-Sammlung. Zurtick über die Grande Place mit der Kirche St.-Quentin, ein kleines, schönes Bauwerk mit hübscher Glasmalerei und dem Belfried mit der gewöhnlichen Einrichtung, er soll schon ums Ende des 12. Jahrhunderts erbaut worden sein; von demselben schöner Ueberblick über die Stadt; kleines Trinkgeld am Eingang und auch oben; jede halbe Stunde hört man das Glockenspiel. In der Mitte dieses Platzes die Espinoy-Statue, in Erz gegossen, nach dem Modell von Dutrieux und

1863 zur Erinnerung an die Prinzessin d'Espinov aufgestellt. welche 1581, als die Stadt belagert wurde, kühn mit den Bürgern gegen den Feind vorging; daher die Haltung der Statue und die Streitaxt neben voller Rüstung als Attribut. Am 1. Scheldeufer, auf dem Square du Mortier, die Statue Mortier, Staatsmann, + 1878. Es empfiehlt sich, einen Spaziergang längs des Scheldeufers zu machen, um die flussabwärts gelegene malerische Ueberbrückung, Pont des Trous. welche in drei Bogen den Fluss überspannt und auf beiden Uferseiten starke, im 13. Jahrh. erbaute Schutztürme zeigt, zu betrachten. Hinter der Brücke der kleine, ganz nette Parc de la Reine.

### Tournai - Lille - Calais.

a) Belg. Staatsb.: Tournai-Lille 26 km. b) Franz. Nordb.: Lille-Calais 109 km.

Von Tournai führt die Bahn über Froyennes 4 km zur Stat. Blandain 8 km. belgische Grenz- und Zollstation.

In Frankreich: Erste Stat. Baisieux 17 km, franz. Zeit, Sitz der Douane, Stat. Ascq 19 km.

6 km östl. Dorf *Bouvines*, wo 1214 der von einem Teile des Beichs verlassene Welfe, Kaiser Otto IV., von König Philipp August von Frankreich geschlagen wurde. – Ausflug: Zur Höhe des *Mont St.-Hubert* 1 St. mit Wagen für 5 Frs., zum Gehen etwa 2 St., lohnende Aussicht über die malerische Umgegend.

Stat. Lille 26 km, gutes Bahnhofs-Restaurant.

### Lille, vläm. Ryssel, 188 272 Einw.

Der Bahnhof liegt bei der Porte de Tournai. Droschken sind teuer, in die Stadt 1,50 Fr. Tram vom Bhf. in die Stadt und auf den Boulevards. Poste aux lettres: Boulevard de la Liberté.

Hôtels: Hôtel de l'Europe, Hôtel de Lyon, Hôtel de Normandie, Hôtel de Flandre, Hôtel d'Angleterre. Cafés: Taverne de Strassbourg; Richard; in den Hotels u. s. w.

Lille an der Deule ist eine grosse Fabrikstadt und Festung ersten Ranges. Infolge schnellen Wachstums in den letzten 25 Jahren musste der Festungsgürtel niedergelegt, und der Platz unter Hineinziehung verschiedener Gemeinden ausgedehnter befestigt werden. Diese alte Hauptstadt von Flandern kam 1713 durch den Frieden von Utrecht an Frankreich. Beachtenswert Notre-Dame de la Treille, im gotischen Stil, im Bau begriffen; Kirche Ste. Cathérine, mit Altarblatt von Rubens, Marter der heil. Katharina; Kirche St. Sauveur; Hôtel de ville mit bedeutender \*Gemäldesammlung, täglich zu besichtigen (mit Ausnahme Montag) in der Zeit von 9

bis 5 oder 10-4 Uhr. In mehreren Sälen befindet sich die Handzeichnungen-Sammlung des Malers Wicar.

Auf der Weiterfahrt von Lille aus folgen die Stationen: Armentières 11 km, Fabrikstadt, 20000 Einw., Stat. Hazebrouck 47 km (Bahnhofs-Hotel), Bahn nach Dünkirchen 42 km; — Stat. St.-Omer 67 km, Festung mit 22000 Einw., und Zweigbahn nach Boulogne. Weiter über interesselose Stationen nach Calais (Ville) 109 km (Bahnhof-Restaurant), Festung mit 15600 Einw.

Von Calais nach Dover 23 Seemeilen (à 1,85 km), 4 mai täglich hin und zurück. Fahrtdauer 13/4 St., siehe auch R. 23.

# 22. Bruxelles - Audenarde - Courtrai (Hazebrouck), 87 km.

Von Stat. Bruxelles (Nord) über die Stationen: Laeken 3 km, Jette 5 km, wo die Bahn: Bruxelles-Termonde 32 km 1 St. abzweigt, Berchem Ste.-Agathe 8 km, Esschene-Lombeek 21 km, die Bahn tritt in die Provinz Ost-Flandern, Stat. Denderleeuw 24 km, wo die Bahn von Mons-Ath-Grammont nach Alost (Nord) kreuzt, desgleichen die Bahn: London-Ostende-Blankenberghe, Brügge-Gent-Alost-Denderleeuw-Brüssel; — folgt Stat. Burst 36 km, dann Sottegem 44 km (Kreuzpunkt für die Bahn nach Gent, nördlich, und nach Charleroy, südlich), freundliches Städtchen mit 3100 Einw. und vielen Schuhfabriken.

Stationen: *Eename* 59 km, dann Audenarde 62 km (Hôtel Pomme d'Or: Hôtel de Bruxelles, beim Bahnhof, mit Restaurant), vläm. Oudenarde, ist eine sehr alte Stadt mit fast 6000 Einw. und bedeutender Textil-Industrie. Hier wurde Kaiser Karl V. von Margaretha van Geest geboren. jener Margaretha, welche in der Geschichte unter dem Namen Margaretha von Parma, Statthalterin der Niederlande, bekannt ist. 1708 schlug hier Prinz Eugen, der edle Ritter, die Franzosen. Beachtenswert: das Denkmal zur Erinnerung der in Mexiko gefallenen Freiwilligen der Stadt, von Geefs, 1867 errichtet. Das \*Rathaus, ein spätgotischer Bau aus der Zeit des 16. Jahrh., gehört zu den schönsten in Belgien. mit einem Meisterstück der Holzschnitzkunst, das Portal des Rathaussaales, von Paul van Schelden, und zwei kunstvollen Kaminen. Die nahe dabei gelegene Walburgiskirche mit 100 m hohem Turm, halb gotisch, halb romanisch erbaut, mit dem marmornen Grabdenkmal des Cl. Talon Die Liebfrauenkirche, Notre Dame de Pamele, im romanischen Stil. um 1250 eingeweiht, jetzt vollständig renoviert, mit den Gräbern Geistlicher von Audenarde.

Stationen: Peteghem 65 km, die Bahn tritt in die Provinz West-Flandern, Stat. Anseghem 70 km, weiter die Stationen Vichte 78 km, Deerlyck 80 km und Courtrai 87 km.

Hotels beim Bahnhof: Hôtel du Midi und Hôtel du Nord, beide auch Restaurants; in der Stadt: Hôtel Damier und Hôtel du Lion d'Or, gelobt. Zur Besichtigung der Stadt genügen 2-3 St.

Courtrai, vläm. Kortryk, Gewerbe- und Handelsstadt mit 30 350 Einw. und berühmt durch ihre Spitzen, die hier an 4-5000 Arbeiterinnen beschäftigen; in der Umgegend bedeutender Flachsbau und grossartige Bleiche-Anlagen. Beachtenswert: Lieb/rauenkirche, mit einem kostbaren \* Van Dyck, Aufrichtung des Kreuzes; Martinskirche, mit schönem Westportal und einem Pourbus, Ausgiessung des heil. Geistes. \*Rathaus, ein grossartiger alter und fester, auch mit Statuen geschmückter Bau und ganz so renoviert, wie er im 16. Jahrh. hergestellt worden war. Das Innere, dessen Besichtigung 1/2 Fr. kostet (der Portier führt umher), ist sehenswert; gegenüber der ansehnliche Belfried mit Glockenspiel; das Museum der Maler-Akademie (25 Cent.) ist stets zu sehen, darin ein N. de Kayser, die Sporenschlacht (11. Juni 1302), ein Verboekhofen u. a.

# 23. Courtrai-Ypres-Hazebrouck.

Fortsetzung von Route 22. Durchgehende Wagen Brüssel-Hazebrouck. Bis Ypern 34 km; bis Hazebrouck 65 km.

Von Courtrai geht die Bahn im Thal der Leye zur Stat. Wevelghem 7 km, dann nach Menin 12 km, Kanton-Hauptort und geschleifte Festung, mit 12500 Einw., dadurch bekannt, dass bei Verteidigung dieses Platzes im Jahre 1794 der hannöversche Artillerie - Offizier Scharnhorst, später Blüchers Generalstabschef, zuerst sein grosses militärisches Talent bemerklich machte. Weiter Stat. Wervicg, dann Comines 21 km, an der Linie Ostende-Comines-Armentières, zum Anschluss an die Linien Lille-Calais und Lille-Paris. Die Bahn verlässt das Thal Leye und erreicht Ypres (deutsch Ypern) 34 km.

Hotels: Hôtel Tête d'Or, in Rue de Lille; Hôtel de l'Epée Royale, an der Grande Place; — beim Bahnhof: Hôtel du Nord; Hôtel Fournier.

Ypres, alte, einst befestigte Stadt, die in ihrer Blütezeit, etwa im 14. Jahrh., fast 200000 Einw. und 3000 Webestühle gehabt haben soll, während gegenwärtig, wo auch die Textil-Industrie noch den Haupterwerbszweig bildet, der Ort nur 16 400 Einw. zählt. Es ist die Hauptstadt Westflanderns und aus früheren Zeiten durch das Sprichwort bekannt: "Der sieht aus wie der Tod von Ypern", welches auf elend aussehende Personen angewendet wurde: die stehenden Wasser in den umliegenden Sümpfen und in den Festungsgräben hatten durch ihre Miasmen den Ort zum ungesundesten der Welt gemacht. Bedeutungsvoll erinnern auf dem grossen Markt die Tuch-Hallen an die einstige Macht und Pracht Yperns, eins der grossartigsten mittelalterlichen Bauwerke, vom Bürgergemeinwesen geschaffen, dessen Fertigstellung fast 100 Jahre gedauert hat. Auch hier erhebt sich ein mächtiger Belfried; 44 Statuen von Sandstein, sämtlich Grafen von Flandern, schmücken seit 1860 die Facade: diese Figuren sind ein Werk des Bildhauers P. Puvenbroek in Brüssel. Das an der Ostseite der Hallen 1575 angebaute Rathaus, Renaissancebau, hat im Salle des Mariages Fresken von Gouffens und Swerts. Scenen aus dem 14. Jahrh. Seit 1876 \*Fresken von Pauvels; dem Diener 1/2-1 Fr. Trinkgeld.

Die Kathedrale St. Martin, got. Bauwerk des 13. Jahrh., der Turm aus dem 16. Jahrh. Besonders beachtenswert das rechtsseitige Portal, südl. Querschiff, wegen der prachtvollen Fensterrose. An berühmten Gemälden sind zu nennen: Der Sündenfall, von P. Pourbus, und ein symbolisches Bild, welches nicht mit Recht Jan van Eyck zugeschrieben wird. Im Kreuzgang das Grab des Bischofs Jansenius von Ypern.

In der sogenannten *Fleischhalle*, der Tuchhalle schräg gegenüber, Sammlung von Altertümern, Besichtigung 1/2 Fr. Für Freunde des Sports sei bemerkt, dass in Ypres die belgische *Militär-Reitschule* ist.

Stationen: Vlamertinghe 38 km, **Poperinghe** 44 km, Kanton - Hauptstadt mit 12 000 Einw. und altertümlicher Kirche; man beachte das Westportal. — Stat. Abeele 50 km, letzte belgische Station. — Belg.-franz. Grenze. — Stat. Godewaersvelde 53 km, hier beginnt Pariser Zeit, Stat. Caestre 58 km, dann Stat. **!Hazebrouck** 65 km (Bahnhof-Hôtel) an der Linie Lille-Calais.

Von Hazebrouck über St.-Omer 20 km, nach Calais (Ville) 42 km, dann nach Calais (Gare Maritime) 44 km.

# 24. Brüssei (N.)-Denderleeuw-Alost-Gent (Sud), 57 km.

Bis Denderleeuw 24 km, s. R. 22. Weiter über Stat. Erembodegem 28 km nach Alost (Nord) 31 km (Hôtel de Flandre; Duc de Brabant; Mille Colonnes), Kanton-Hauptort mit 23540 Einw., an der Dendre, gehört zu den ältesten Städten Belgiens und den Hauptorten für die Textil-Industrie und den Hopfenhandel. Beachtenswert: Die spätgotische *Kirche St. Martin* mit dem Bilde: Der heil. Rochus bittet um Ende der Pest, von *Rubens.* Vor dem *Rathaus* die sehr schöne *Maertens-Statue*, des ersten belg. Buchdruckers, ein Werk von J. Geefs, 1856 aufgestellt.

Von Alost nach Antwerpen 48 km, von Alost (Nord) über die Stationen: Opwyck 12 km, Steenhuffel 19 km, mit beachtenswerten alten Glasgemülden in den Kirchen Ste. Geneviève und St. Nicolas; - Londerzeel (Est) 23 km, Kreuzpunkt der Bahn Mecheln-Gent, Willebroeck 31 km, Boom 33 km, kleine Stadt am Rupel; folgen noch die Stationen: Niel, Hoboken auf dem r. Ufer der Schelde, Sommeraufenthalt der Antwergener, mit vielen Landhäusern und grosser Werft, dann Stat. Anvers (Sud) 48 km.

Die Hauptbahn kommt zu Stat. Lede 35 km, Schellebelle 41 km, Quatrecht 48 km, Melle 50 km und Gand (Sud) 57 km.

# 25. Gand, deutsch Gent, 147912 Einw.

Bahnhöfe: a) Stat. (Sud), Kopfstation, dicht beim Zoologischen Garten, Tur die Züge der Staatsbahn nach und von Brüssel, Mecheln, Brügge, Courtrai u. s. w. b) Stat. (Wasse) für die Züge durch das Wassland nach Antwerpen. c) Stat. (Eccloo) für die Züge nach Terneuzen und Brügge, Ostende über Eecloo; b) und c) östl. von a) und 1800 m entfernt. d) Stat. (Rabot), westl. Endpunkt der Gürtelbahn im Westen der Stadt und 1700 m von a).

Die Gürtelbahn: Gand (Sud) -- Gand (Rabot) 10 km, tigl. 8 Züge (Sonntags 7) hin und zurück über die Stationen: Gand (Sud), Ledeberg, Gentbruge (Sud), Gentbruge (Nord), Gand (Hiernisse), Gand (Eecloo), Gand (Muide), Gand (Canal de Terneuzen), Gand (Rabot).

Tram: zwischen Stat. Süd und Stat. Waes; zwischen Porte du Sas und Porte de Bruges, desgl. mit der Porte de Courtrai.

**Vigilanten** (*Droschken*): die Fahrt 1 Fr., Stunde  $1\frac{1}{2}$  Fr., die folgenden Stunden je 1 Fr., in der Nacht, von 11 Uhr abends ab, die Fahrt  $1\frac{1}{2}$  Fr.

Post- und Telegraphenamit: zwischen dem Theater und dem Palais de Justice, in der Nähe der Place d'Armes. Das Telegraphenamt auf Stat. Sud hat Tag- und Nachtdienst.

Hôtels in der Nuhe der Stat. Süd: Hôtel Grande Cour Royale, Rue de la Station, am N.-Ende des Bahnhofs; diesem gegeulber: Hôtel Cour ('Autriche. Diesen zunkchst: \* Hôtel Royal, I. R., an der Place d'Armes, sehr schön gelegen, mit guter Kuche und Weinen, Familien empfohlen. Weiter westlich am Platz, Ecke der Rue du Theatre, \*Hôtel de la Poste, gleich empfohlenswert. – (Hier liegen dicht hintereinander Theater, Post, Juatizpalast.) – Hôtel Rocher de Cancal, Ecke des Marché aux oiseaux (Geffügelmarkt) und der Rue courte du jour oder Kortedagstraet; auch Restaurant. Hôtel du Lion d'Or, Rue du Paradis, in der Nühe des Hötel de Ville, altes gutes Haus, nicht teuer, Touristen empfohlen. Hôtel Comte Egmont, auf der Südseite der St. Nicolaskirche, altes Haus, nicht teuer. Gegenother der Westfacade dieser Kirche \*Hötel de Vienne, deutscher Wirt, Z. Frs. 2,50 und höher. Diner 142 Uhr, 3 Frs., 5 Uhr 4 Frs., ohne Wein. Deutschen empfohlen. Daneben Hötel d'Allemagne, deutsch, einfacher, die Zimmer nach dem Markt haben Marktikrm.

Cafés-Bestaurants: \*Café des Arcades, zwischen der Universität und dem Hötel Royal, auch Genter Bier. Bouard, Rue courte de la croix. Cafe Royal, im Theater. Mottez, Avenue de la Place d'Armes, Dimer zu 2-5 Frs. von mittags bis 6 Uhr nachmittags, empfehlenswert. Taverne St.-Jean, Taverne du Théâtre, dem Theater gegenüber, u. a.

Das starke Genter Bier, Uitzet genahnt, findet man in zahlreichen Restaurants der Stadt.

Theater: Flümisch, in der Rue St.-Pierre; französisch, neben dem Hötel de la Poste, Preise zwischen 1-4 Frs.

Konzerte: Montag und Freitag im Zoologischen Garten, im Sommer Entrée 1 Fr.; - Militär-Musik auf der Place d'Armes, Mittwoch und Sonntag mittags.

Gent, durch den Kanal nach Terneuzen mit der Schelde und der Leys und durch einen zweiten Kanal über Brügge mit Ostende verbunden, hat die Eigenschaften eines Seehafenplatzes und dessen Wichtigkeit für Getreide, Oelfrüchte und Flachs; altberühmte Textil-Industrie, welche an 15000 Menschen beschäftigt. Gent ist der Geburtsort des bedentenden Volksführers Jacob van Artevelde, welcher 1345 während einer Bürgerfehde im eigenen Hause (Kalanderberg 19) ermordet wurde, wie die Inschrift besagt, sowie seines noch berühmteren Sohnes Philipp van Artevelde, welcher als Anführer der Genter gegen den Grafen von Flandern 1382 in dem Treffen bei Roosbeeke fiel. 1477 feierte Karl der Kühne. Herzog von Burgund, hier die Hochzeit seiner Tochter Maria mit dem Erzherzog Maximilian, wodurch die Niederlande an das Haus Habsburg kamen. Hier wurde 1500 der spätere Kaiser Karl V. geboren in einem Schloss der Grafen von Flandern, daran jetzt nur noch die Rue du Prince erinnert. Unter Karl V. war Gent eine der ersten Städte des Kontinents und nächst Paris die grösste Stadt des nördl. Europas. Von den noch erhaltenen Privatgebäuden ist wohl das Schifferhaus am Kanal, Quai aux herbes, 1531 von der Schiffergilde erbaut, das eigentümlichste; hübsche gotische Ornamente fassen die Feuster ein. Manches altertümliche Gebäude enthält auch noch der Marché du Vendredi (Freitagsmarkt), der klassische Boden Gents, mit der 1863 errichteten Jacob van Artevelde-Statue. Auf diesem Platz ist auch die grosse Kanone auf drei Untersätzen gelagert, welche im Jahre 1382 bei der Belagerung von Audenarde verwendet worden sein soll; sie wird im Volksmunde de dulle Griete genannt, ist von Eisen und 51/2 m lang.

Auf der nahen Place St.-Jacques die Kirche St.-Jacques aus dem 15. Jahrh., in ihren ältesten Teilen aus dem 12. Jahrh.

Inneres günzlich restauriert; rechts und links vom Choreingange St. Petrus und St. Paulus, von van Huffel; ausser anderen Bildern von van Cleef ein grosses Jüngstes Gericht dieses Meisters. Ferner Bilder von Gaspar de Graeyer, Jean Maes-Canini u. a.

Nordöstl. der Kirche die Universitäts- und Stadt-Bibliothek in dem ehemaligen Baudeloo-Kloster, mit über 100 000 Bänden und fast 900 Handschriften; Eintritt in den Lesesaal frei. Hinter der Bibliothek, Ecke des Fossé d'Otton und der Rue d'Otton, das *Athenäum*. Von der genannten Kirche (Tram geht hier an der S.O.-Seite zur Porte d'Anvers vorbei), durch die Rue St. Georges mit Tram zum **Botanischen Garten**, dem bedeutendsten in Belgien, mit Victoria-Regia-Haus und grossen Gewächshäusern; die nicht grosse, sehr übersichtliche Anlage datiert von 1795.

Vom Bahnhof (Sud) durch die Rue de la Station, über die Place Liévin, Rue des Agneaux, Rue Neuve St. Pierre, am *Théátre flamand* vorbei, durch die Rue du Gouvernement — oder von Stat. Sud, Rue de la Station, Place d'Artevelde, Rue Digue de Brabant und Rue du Gouvernement zur \* Kathedrale St.-Bavon (vläm. Sint Baafs), im Innern zu besichtigen von 10-12 und von 2-4 Uhr; an der kleinen Eingangsthür neben dem Portal klopfen; für die Besichtigung der Kapellen dem Küster à Pers. 1 Fr., — Besteigung des Turms bis 4 Pers. 2 Frs. Die Kirche erhielt um 1228 die Gestalt, welche sie jetzt besitzt; der vordere Turm ist 1462 gegründet, die sehr grosse Krypta kaum älter als der Rest des Gebäudes. Das Ganze ist ein ziemlich roher Bau, auch die Portale sind höchst unbedeutend.

Das Innere der Kathedrale ruht auf viereckigen Pfeilern mit Halbsäulen In den 24 Kapellen wertvolle Bilder. I. Kapelle r. vom Haupteingang: Enthauptung Johannes d. T., von de Craeyer; — III. Kapelle: christi Tanfe, von de Cauwer; — I. Kapelle des Chorumganges: Christus unter den Schriftgelehrten, von F. Pourbus sen, mit den Porträts Karl V. und Philipp II.; — II. Kap. Die Marter der hl. Barbara, von de Craeyer; — III. Kapelle: christus auter des unschnlichen des Schriftgelehrten, von G. van der Meeren; — VI. Kapelle: die \*\*Anbetung des unschnldigen Lammes, von Jan und Hubert van Eyck, 1432 vollendet. Es ist ihr Hauptwerk. — VII. Kapelle: Kreuzenhahme, von Honthorst, Christus am Kreuz, von de Craeyer; — VIII. Kapelle: Glorie der Maria, von Roose; — IX. Kapelle: "Die Aufnahme des hl. Bavo in die Abtei St. Armand, von Rubers; - X. Kapelle: "Die Aufnahme des hl. Bavo in die Abtei St. Armand, von Rubers; - X. Kapelle: Scherweckung des Lazarus, von Ottoventus. — Im nächsten Arme des Querbaues der Taufstein, an welchem Karl V. getauft worden sein soll, gewiss neuer, und zwar im Stil jener überladenen belgischen kanzeln. In der nächsten Kapelle des Schiffes ein Bild von de Craeyer. In der II. Kapelle St. Macarius, von der Pest ergriffen, für andere Pestkranke bittend, von de Craeyer. In der IV. Kapelle eine Kreuzabnahme, das beste Bild von Th. Rombouts, Schüler Janssens.

Die Kanzel, halb weisser Marmor, halb Eichenholz, unten eine Allegorie auf Zeit und Wahrheit; ein schreckliches Werk. Im hohen Chor vier kupferne Kandelaber, aus der Mitte des 16. Jahrh., mit sehr schönen Renaissance-Verzierungen. Einige gute Mansoleen; das beste ist von *Dtuguesnoy*. In der ungeheuren Krypta liegen Hubert und Margaretha van Eyck begraben.

Der Turm ist als Festungsturm gedacht und hat vier runde Ecktürmchen. Auf 440 Stufen ersteigt man die Plattform, ähnliche Aussicht wie vom Belfried (s. S. 97). Um einen Ueberblick über die Stadt zu erhalten, ist der Besuch der Plattform zu empfehlen.

96

Dem hohen Chor der Kathedrale (Ostseite) gegenüber der Bischöfliche Palast; der Nordseite gegenüber das Bischöfliche Seminar. Dicht dabei, Rue St.-Jean, der bis zur eisernen Spitze 114 m hohe Wacht- und Wartturm (Beffroy), Glockenturm, an einem der besuchtesten Plätze der Stadt, ein mittelalterliches Bauwerk, das aus dem Jahre 1183 stammen soll, unten noch einige sehr rohe, teils Spitz-, teils Rundbogen. Der als Windfahne dienende, 3 m grosse vergoldete Drache soll von der Sophienkirche in Konstantinopel stammen und ein Geschenk des flandrischen Kaisers Balduin sein. Eingang zur Turmtreppe auf der Westseite des Turms; die mehr als 380 Stufen sind nicht immer bei gutem Licht und auch nicht bequem zu ersteigen; pro Person 1 Fr. Die Aussicht ist lohnend, besonders das Bild der Stadt aus der Vogelschau.

Gleich daneben das \***Rathaus** (*Hôtel de Ville*), aus einem älteren, 1481 begonnenen, und einem neueren, 1595—1628 ausgeführten gotischen Teil bestehend. Jener ist vielleicht das reizendste gotische Architekturstück, das Belgien besitzt; das Ganze überaus malerisch, besonders Erker und Treppenhaus.

Hier allein findet sich eine schöne Entwickelung nach oben — ja, hie und da eine etwas allzu sinnreiche Verschlingung der Glieder. Auch der neuere Teil ist-weit besser als das Stadthaus in Antwerpen und erinnert an den Palast Cornaro in Venedig. Das Innere ist völlig modernisiert. Der Thronsadl erinnert an die Pacification von Gent, welche hier 1576 unterzeichnet wurde. Das Archtv enthält noch Urkunden aus dem 13. Jahrh. Der Vorbau, die alle Ratskapelle, dient als Standesamt, Salle des Mariages.

Von der Kathedrale durch die Rue St.-Jean, oder vom Rathaus über die Rue du Paradis zur Kirche St.-Nicolas auf dem Marché aux Grains, Kornmarkt, die älteste Kirche der Stadt, vom Anfange des 13. Jahrh., in den noch unentwickelten Formen des frühesten Spitzbogen-Stils. Das Material ist schwarzer Bruchstein. Der Eindruck des Ganzen ist bei aller Roheit des Einzelnen doch höchst altertümlich und malerisch.

Das Innere ist modern restauriert. In der 2. Kapelle, rechts vom Haupteingang ein überaus liebreizendes Bild von Maes, das Christuskind schläft auf dem Schosse seiner Mutter, der kleine Johannes naht sich mit einer Traube. Auf dem Hochaltar: die Weihe des hl. Nicolaus, von N. Roose genannt Liemaecker, ausserdem Gemälde von Steyaert d. Aelteren, De Cauwer u. s. Beachtenswort die Glasfenster im Chor.

Nordwestlich vom Rathaus durch die Rue Haute Porte an der Grande Boucherie, Schlachthaus an der Leys, vorbei zum Marché aux Poissons, Fischmarkt, und zur Place St. Pharailden mit vielen altertümlichen Häusern; an der Ecke der Rue de la Monnaie und dieses Platzes ein altertümliches, mit zwei Türmchen und Schiessscharten verschenes Portal,

Griebens Reise-Bibl.: Belgien-Holland. 5. Aufl. Digitized by Google

der Rest der **Oudenburg** (auch s'Gravensteen), des alten Schlosses der Grafen von Flandern; dieses Thor gehört zu den ältesten Bauwerken Belgiens. Von der Rue de la Monnaie (s. oben), in die Rue Longue des Pierres mit dem **Musée d'Archéologie**, mit sehenswerten Sammlungen, gegen Fr. 0,50 à Pers. zu besichtigen. Sonntag 10-1 und 2 bis 4 Uhr, Freitag von 10-1 Uhr freier Eintritt. Wendet man sich von der Rue de la Monnaie nicht r. zur letztgenannten Strasse, sondern wählt die Verlängerung ersterer, die Rue Ste.-Marguerite, so kommt man zur Académie und Musée, mit einer sehenswerten Gemäldesammlung; Eingang Rue Ste.-Marguerite 5, à Pers. Fr. 0,50. Sonntag 10-1 Uhr frei. Von alten Meistern sind zu nennen: Rubens, de Craeyer, Pourbus, Maes, Coxie u. s. w.

Hinter dem Museum das Taubstummen-Institut, Hôpital des Sourds et Muets.

Zurück und zur Kirche St. Michael am Quai aux Dominicains, stattliche gotische Kirche von etwas schweren, einfachen Formen, 1445 begonnen; der Turm nicht vollendet. Der Küster erhält für Besichtigung des Innern Fr. 1, für mehrere Personen entsprechend mehr. Während der Revolution war diese Kirche der Tempel der Vernunft und hat daher vollständig renoviert werden müssen.

Inneres: Reich an Gemülden. Wenn man von Quai aux Dominicains über die Brücke dem Tramgeleise folgt, erreicht man zuerst das nördliche Seitenschiff, hier unter anderm die Auferstehung des Lazarus von O. Vaenius, eine Himmelfahrt von François, einem neueren Brüsseler Künstler. Im südd. Seitenschiff: das aufgestellte Modell für den Ausban des Turmes, dessen Nichtausführung kaum beklagt werden kann. Im Querschiff: \*Anton van Dyck, Christus am Kreuze in dem Moment, wo ein Reiter ihm an einer Lanze den Schwamm reicht; unten Johannes und die hl. Frauen, oben weinende Engel. Daneben: die Auffindung des hl. Kreuzes durch die Kaiserin Helena, von Fuelink, Genter Maler. In den Kapellen Gemülde von: de Craeyer, Seghers, van Tulden, van Mander u. s. w.

Von der Michaelkirche über den Quai aux Dominicains an der Dominikanerkirche, hart am Kanal, aus dem Ende des 13. Jahrh., vorüber zu dem Kasino (Société de Botanique oder Maatschappij van Kruidkunde), Einführung durch ein Mitglied notwendig, dem Fremden bei längerem Aufenthalt empfehlenswert; hier finden zweimal jährlich die berühmten Blumenausstellungen statt. Gent zählt über 80 Handelsgärtnereien.

Das Palais de l'Université hat seine Hauptfront in der Rue des Foulons; die Inschrift lautet: "Auspice Gubielmo I. acad. conditore posuit S. P. Q. G. 1826". Die Fresken in Vorhof und Aula sind sehenswert. 600 Studenten. Natur-

historisches Museum, Medaillen, Münzen, Altertümer. Mit der Hochschule ist eine Ecole spéciale für Génie civil und für Arts et Manufactures verbunden. — Durch die Rue des Fleurs zum Zoologischen Garten (Jardin zoologique) (Entrée i Fr.), nahe am Staatsbahnhof, angenehmer Aufenthalt. Nördlich davon, an der Verbindungsbahn des Staatsbahnhofs mit den beiden anderen östl. gelegenen Bahnhöfen, auf der Place d'Artevelde die St. Annenkirche, 1853 erbaut. Südlich derselben der kleine Beginenhof, zwei Nonnenstifte, die zusammen 1000 Mitglieder zählen.

Spaziergänge. Von den besuchtesten Promenaden seien erwähnt: la Coupure, am gleichnamigen Kanal, Rempart de Plaisance und die Boulevards, welche die Stadt wie ein Gürtel umgeben; Zoologischer und Botanischer Garten.

### 26. Gent (Süd)-Selzaete-Terneuzen, 43 km.

Von Stat. Gand-Süd, beim Zoologischen Garten, geht die Bahn über Stat. Gand-Eecloo 7 km, Wondelgem 12 km, Langerbrugge 15 km, Ertvelde 23 km, nach Selzaete 26 km, belgische Grenzstation, wo rechts die Bahn nach Lokeren. links über Eecloo nach Brügge abzweigt; folgt Sas-van-Gent 29 km, holländische Grenzstation, wo die Schleusen des 10 m breiten und 5 m tiefen Kanals sind, welcher Gent mit der Schelde verbindet, weiter die Stationen Philippine 35 km, Sluyskil 38 km und Terneuzen (s. S. 42) 43 km, wo die Mündung des Kanals ist, mit täglicher Dampfboot-Verbindung nach Vlissingen.

## 27. Gent(Süd)-Brügge-(Ostende), 42 km.

Fortsetzung der Route 24. Die folgenden Kilometerzahlen beziehen sich auf Brüssel. Wagenwechsel für Blankenberghe und Heyst.

Die Bahn geht von Stat Gand (Sud) in westl. Richtung über die Stationen: Grand-St.-Pierre 58 km (von Gent J km), Tronchiennes 62 km, Hansbeke 71 km, Aeltere 77 km, wo die Nebenbahn nach Thielt, an der Linie: Gent-Thielt-Lichtervelde-Dixmuiden-Dünkirchen-Paris abgeht,

Weiter Stationen: *Bloemendael* 87 km und Stat. Brügge 99 km.

Eine zweite Linie, Aktienbahn, Anschluss der Waeslandsbahn, geht von Stat. Gand (Eecloo) ther Eecloo nach Brügge 48 km. Stationen: Gand (Eecloo), Wondelgem 5 km, Waerschoot 15 km, Eecloo 19 km, Städtchen mit 9500 Einw., Balgerhoeke 24 km, Maldegem 29 km, Steenbrugge 45 km, dann Brügge 48 km.

.

### 28. Brügge (franz. Bruges), 50 621 Einw.

Der Bahnhof liegt auf der W.-Seite der Stadt an der Place de la Station. Hier Telegraph (Central-Bureau mit Nachtdienst).

**Post** (Bureau Central) and **Telegraph** (Neben-Amt, Dienst von 7 vorm. bis 7 nachm.), Rue de Cordue, Weg: von der Grande Place durch die Rue Philipstock und hier erste Strasse links.

**Droschken** (Voitures) am Bahnhof. Von 6 vorm. bis 11 abends Fahrt in die Stadt Fr. 1, 1 St. 1,50 Fr., jede halbe St. mehr 75 Cents. Offene Wagen, Voitures découvertes, 1,50, 2, 1 Frs. Jede angefangene halbe St. ist vol zu bezahlen.

**Dienstmänner** (Commissionaires). Ein Gang in die Stadt ohne Gepäck 50, mit Gepäck 75 Centimes; mit Gepäck bis 75 kg 1 Fr., bis 100 kg 1,50 Fr. Beschwerden sind an den Chef der Station zu richten.

Geldwechsler: D'hondt et C., Bue Sud du Sablon, dem Bahnhof am nüchsten. Jooris, Grande Place. English Bank, Rue de Cordue (bei der Post). Camille Temmery, auch Rue de Cordue.

Hotels: an der Place de la Station Hôtel de l'Univers; Hôtel de Londres; Hôtel du Comte de Flandre, Touristen empfohlen; Hôtel und Café Du Singe d'Or, an der Ecke der Rue Sud du Sablon; in allen wird auch Bier verabreicht. – In der Stadt am nächsten: "Hôtel de Flandre, I. R., Rue Nord du Sablon, Table d'hôte 1 Uhr und 4<sup>1</sup>/<sub>2</sub> Uhr, am Freitag Fastenspeisen. Familien empfohlen. Grand Hötel du Sablon, Bue Nord du Sablon 23, Table d'hôte 1 Uhr und 5 Uhr. Gute Küche und Weine, am Freitag Fastenspeisen. "Grand Hötel du Commerce, Rue St, Jacques, I. R., Table d'hôte um 1 Uhr und su D'hr, altes gelobtes Hotel mit schönem Garten, Omnibus am Bahnhof. Hötel de l'Ours d'Or, an der Grande Place, den Hallen gegenüber, gelobt. Hier auch Hötel St. Armand, gute Bedienung. Hötel-Restaurant Panier d'Or, gegenüber der Tour des Halles, Table

Cafés-Bestaurants: \*C. Foy, I. R., Ecke der Grande Place und r. Philipstock, echt bayrisches Bier, deutsche Bedienung, deutsche Zeitungen, zu empfehlen. Grand Café auch an der Grande Place, bei der Rue des Pierres, in beiden, wie in anderen daselbst liegenden Cafés baierisch Bier. \*Deutsches Bierhaus, Grande Place.

Estaminets-Cafés: \*Casino, Rue Philipstock, Verkauf deutscher Biere. L'aigle d'or, Place de Monnaie, schüner Garten. La Vache, bekannt durch seine Fischspeisen.

Spitzen: Apold Ve., Bousson, De Cock (Adèle), Deryckere soeurs, De Meulenaere-Robyn, Pottevyn, alle in der R. Sud Sablon. De Zutter, R. des Aignilles, und viele andere.

Bäder: Deschryver, Rempart du Bassin, hinter der Cathédrale St. Sauveur. Pruvost, Rue de l'Arsenal.

Reihenfolge der Schenswürdigkeiten bei beschränkter Zeit: Cathédrale St. Sauveur, Liebfrauenkirche (Notre-Dame), St. Johannis-Hospital, Grand Musée, La Tour de Halles, La Chapelle du Saint-Sang, Palais de justice.

Brügge, Hauptstadt der Province de Flandre occidentale (Westflandern), steht durch zwei für Seeschiffe fahrbare Kanäle mit der 18 km entfernten Nordsee in Verbindung. Der eine Kanal begleitet die Bahn nach Ostende, wo er

mündet, der andere Kanal geht über Damme nach Sluis, wo er sich in die See ergiesst. Die Stadt giebt ein Bild des 15. Jahrhunderts. Ganze Gassen aus jener Zeit sind hier noch völlig erhalten, und unsere Kenntnis der gotischen Profanbaukunst wäre ohne Brügge unvollständig. Von den alten deutschen Städten unterscheidet sich der ehemalige Hauptplatz des belgischen Handels durch breitere Strassen, grössere Plätze, durch freundlichere Bauart überhaupt. Das grösste Interesse in Brügge verdienen aber Memlings unschätzbare Werke (S. 104).

Rundgang: Von dem Bahnhof zu der darauf mündenden Rue Sud du Sablon, hier Rückblick auf das imposante Stations-Gebäude mit hübschem Turm, kirchenartiges Aussehen, got. Stil. Dieser Strasse folgend zur \*Cathédrale Saint-Sauveur. Das schmucklose, plumpe Aeussere und der schwere, niedrige Vorderturm in der Mitte der Facade lassen die schönen Verhältnisse des Innern nicht vermuten, welches durch den Abbruch des Orgellettners 1843 und den darauf erfolgten Ausbau wesentlich gewonnen hat. Die Kirche ruht auf hohen Bündelpfeilern, welche nur oben im Mittelschiff mit Kapitälen versehen sind. Vierzehn Säulen tragen den Chor; eine luftige Galerie zieht sich unter den oberen Fenstern herum. Die Kapellen des Chorumganges sind nicht durch Seitenwände getrennt, sondern bilden, auf Gurtenpfeiler gestützt, eine reizende durchsichtige Halle. Die Kirche stammt aus dem 13. Jahrh - (Der Küster, welcher die ver-hüllten Gemälde zeigt, erhält 1 Fr., Gesellschaften nach Verhältnis.)

Eintretend durch das 1. (nördl.) Seitenportal sieht man eine Auferstehung von Claeissens, 1585, und eine Verkündigung Mariae von van Oost 1658, bedeutendster Brügger Maler des 17. Jahrh. Vor der Taufkapelle zwei kunstvolle kupforne Grabplatten, eine von Joris de Muniter, 1439, die andere von Jean van Lükerke, 1518. In der Kapelle eine Kreuzigung Christi von unbekanntem Meister. Kandelaber von Schmiedeeisen, höchst kunstvolle Arbeit. Ein Bild stellt die Geheimnisse des Rosenkranzes dar, datiert 1583, ein anderes Scenen aus dem Leben der heil. Anna. Ferner eine Kreuzigung von Garemyn, gemalt 1760. Links die Taufe Constantins, von Jean Maces, 1685. Das Fenster ist von Dobbelaere, 1874. Drei grosse Gemälde, Scenen aus dem Leben und der Passion des Heilande, von Orley, 1725. Rechts Christus am Kreuz, nach van Dyck, und die Stiftung des heil. Rosenkranzes von N. Liemaecker (genannt Roose), 1628. – In der Kapelle der Schuhmacher-Zauft, erbaut 1372: beim Eintritt 1. Hiob im Elend. Zwei messingene Grabplatten von Coopman, 1887, und von Martin de Visch, 1453. Die Fenster sind von Dobelaere, 1861. Schöne Thür van 1516, an der Wand links zwei kupferne Grabplatten aus dem 14. und 15. Jahrh.; Reliquienechrein des Grafen Karl dies Guten von Flandern, meuchlings ermordet (1126) und sein Bildnis in Holz geschnitzt, in natürlicher Grösse (1609). Das Fenster ist dem Baron Héthune-d'Ydewalle, Gent, 1869. Kapelle der heil. Katharina mit dem Genulde aus dem Leben des heil. Bernhard. Die Fenster sind von M. Pluys

Mecheln, 1848. Kapelle des heil. Joseph : Jesus in der Werkstätte seines Vaters, von van Oost, von der Zunft der Zimmerleute bestellt. Die hier befindliche Flucht nach Aegypten von demselben Meister wird als sein Haupt-werk angesehen. Kapelle des hell. Sakraments: die Fenster sind vom Baron Béthune-d'Ydewalle. Kapelle Unserer lieben Frau der 7 Schmerzen: Grabstein (Messingplatte) des Bernhardin van den Hove († 1517); zwei Gemälde von J. van Oost dem Aelteren, 1636. Kapelle Unserer 1. Frau zu Loretto: Anbetung der Hirten von Abraham Jansens und Weihe des heil. Elegius von De Vos. Weiter im Chorumgang zwei Gemälde: die Legende des heil. Augustin, von Quellin, 1666; Himmelfahrt Mariae von Baelen, 1641. Fenster von Dobbelaere, 1870. Drei grosse Gemälde aus dem Leben des Heilandes, von Orley, 1725. Darunter die sieben Werke der Barmherzigkeit. drei von van Oost, vier von de Laval. Weiter folgt: Memling, ein Flügel-bild, aussen grau in grau, statuarisch, in gotischen Bogen stehend, St. Karl. St. Hippolyt, St. Elisabeth und St. Margaretha. Besonders beachtenswert ist hier der Hintergrund. Nach Einigen wird das Bild Diereck Bouts zugeschrieben. Ueber der Thür eine Gruppe aus Holz geschnitzt, vergoldet und bemalt, die Familie der heil. Anna. Rechts: Christi Triumph über Tod und Holle, von J. van Oost dem Aelteren, 1636. Grosses Bas-Relief in vergol-detem Kupfer, von Peter Wolfganck, 1530. Im Hauptschiff: Die Pest in Mailand, von de Brackereel, 1600. Rechts: Das Pfingstfest, von van Oost. 1658. Auf der anderen Seite: Christus am Kreuz, von Jean van der Hoecke, 1635. Ueber dem Portal eine Gruppe aus der Passion, bemalt und vergoldet, 17. Jahrh. Sich gegen den Mittelpunkt der Kirche wendend, bemerkt man die Chorbühne, aus weissem und schwarzem Marmor, gekrönt von der Marmor-statue, Gott den Vater vorstellend, von Artus Quellin dem Jüngeren. Am Eingang zum Chor beachtenswerte Thür aus Kupfer, 1615. Chorstühle, 15. Jahrh., Betpult, 1693. Rechts und links die Köpfe des heil. Petrus und heil. Johannes, von van Oost. In der Halle unterm Turm: Abendmahl, von Pourbus, 1559, darüber die Verkündigung, von Claeissens; ferner: Magdalena zu Füssen des Erlösers, von van Orley, 1725. Darunter die Schlacht von Lepanto, 1672.

Im Zimmer der Kirchenvorsteher (Chambres des Marguilliers): Links vom Eingang eine Mater dolorosa, gemalt auf Goldgrund, von 1490, wird Jan van Eyck zugeschrieben. Darüber ein Bildnis Philipp des Schönen, Meister unbekannt. Kreuzahnahme, von van der Goes, 1490. Christus am Kreuz, 1489. Ein Triptychon, Jesus im Tempel, 1500. Vier kleine Gemälde von van Coninxioo, 1570. Sieben kleine ovale Bilder, von Franken, 6. Jahrh. Drei wertvolle Manuscripte des XIII., XIV. und XV. Jahrh. Ueber dem Kamin ein Christus, Schule van Eyck, u. s. w.

Beim Austritt in dieselbe Strasse folgt aufwärts die Rue des Pierres, Hauptstrasse der Stadt. Nahe r. die kleine, mit Bäumen bepflanzte Place Simon Stévin, mit dem Stévin-Denkmal, Bronze-Standbild, des Erfinders des Decimalsystems, geb. in Brügge 1548, gest. 1620 in Holland. Von diesem Platz sicht man durch die Rue Notre-Dame den Turm der Liebfrauenkirche, zu welcher von der Kathedrale ein näherer Weg durch die Rue St.-Esprit führt.

Die \*Liebfrauenkirche (Eglise de Notre-Dame), ein frühgotischer Bau, an Stelle einer Kapelle, genannt "Ecclesia Divae Mariae ad Royan". 1116 eingeäschert, 1120 von Karl dem Guten in der Hauptsache hergestellt, 1180 erweitert und 1185 vollkommen ausgebaut. Der Turm, 72 m hoch. wurde 1230 begonnen, 1297 vollendet. Dies ist die grösste Kirche Brügges nach St. Sauveur und reich an Kunstgegen-

Digitized by Google

س.

ständen. Der kleine spätgotische Anbau auf der Nordseite war ursprünglich ein Portal, "Het Paradys" genannt. — Dem Küster für das Zeigen der Gemälde, die verhängt sind, 1/2-1 Fr., ausserdem für den Eintritt in die verschlossene Kapelle mit den Grabdenkmälern Karls des Kühnen und seiner Tochter Maria, eine Person 1 Fr., von mehreren jede Person 1/2 Fr. —

Der Kern des Gebäudes, aus dem 12. Jahrh. stammend, hat keine Spur der leichten Grazie gleichzeitiger deutscher Bauten; die Perspektive ist von sehr geringer Wirkung. Um so reicher wird man durch die hier befindlichen Bildwerke entschädigt.

Im Innern r. Anbetung der Weisen, grosses Bild, von G. de Crayer, 1362. Maria Magdalena zu Füssen des Heilands, von Franken. Dann Anbetung der Könige, von C. Zegers, des Malers Hauptwork. Folgt ein grosses Flügelbild, in der Mitte: Christus am Kreuz zwischen den Schüchern, auf den Flügeln die Leidensgeschichte, von *Pourbus d. J.* — 1. Kapelle: Ein Triptychon: die hl. Jungfrau, auf den Flügeln die Bildnisse der Stifter, von *Claeissens*, 1348. — 2. Kapelle: immer r.: die Verklärung des Herrn auf dem Berge Tabor, auf den Flügeln die Bildnisse der Stifter, von *Jean de Maubeuge*. Weiter Verktndigung und Anbetang der Könige, auf Goldgrund, von Hendrik de Bles, 1510. Die Stufen zum Altar ersteigend. Copie nach *A. van Dyck*, der gekreuzigte Heiland, von 1626. Das Abendmahl, von *Pourbus*, 1562. Darther ein anderes Bild von *Pourbus d. J.* Ueber dem Altar die berthmte lebensgrosse \*\*Marlenstatue des Michel Augelo, eines seiner früheren Werke, vor 1521; feine Ausführung, sanfter Ausdruck, ruhig und überaus reizend. Im rechten Seltenschiff: Verlobung der hl. Katharina, von Quellinns, 1656. Dartuber die Vision der hl. Rosalie, von J. van Oost, *d. Ae.* Ueber dem 2. Beichtstuhl: die hl. Margaretha mit dem Drachen, von van Oost *d. J. —* Rechts: Himmelfährt Mariae, von Bermaerdd, 1665.

Nahebei in einer verschlossenen Seitenkapelle (Eintritt s. oben) finden sich die berühmten vergoldeten "Metallsärge Karls des Kühnen und seiner Tochter Maria, Gemahlin Maximilian I., der letzte Sarg ist der ältere, jedenfalls bald nach 1485 verfertigt. Die liegende Statue selbst ist überaus würdig und vortrefflich, ebenso der in schönem Relief an den Sargwänden angebrachte Stammbaum der Fürstin, mit reich emaillierten Wappen und zarten Eugelsfiguren, welche dieselben halten. Erst 1558 liess Philipp II. von Spanien, und zwar mit nicht geringem Ueberfluss von Email und Vergoldung, Karls Sarg anfertigen; das Werk kostet dem Könige die damals sehr bedeutende Summe von 24 395 Gulden.

In derselben Kapelle: Kreuzabnahme, von Roger von Brügge. Die 7 Schmerzen Mariae, von J. Mostaert. Mutter Gottes, von Claeissens, 1575. Ueber dem Altar: Vision des hl. Antonius von Padua, von van den Berghe. -- Die Kap. des hl. Sakraments wurde 1863 restauriert durch Jean Bethune, von dem auch das Fenster des hl. Antonius (1874) ist. Weiter hinter dem Hochaltar zwei kunstvolle eiserne Thüren, von Rycham d'Ostende, 17. Jahrh. Flügelbild. Anbetung der Hirten, von Pourbus, 1574, auf den Flügeln die Bildnisse der Familie Damhouder, Stifter. Auf derselben Seite ein reich geschnitzter Kirchenstuhl von Eichenholz, der Familie Gruthuse, von Louis de Bruges. Seitwärts: Jesus empfängt seine Mutter im Himmel, von J. van Oost, 1662. Thomas von Aquino aus dem Gefängnis befreit, von De Crayer, 1644. Magdalena zu Füssen der hl. Jungfrau, von van Oost, Vater, 1640. Die Verlobung der hl. Katharina, von Bernaerdt, 1660. Schön geschnitzte Beichtstühle. Rechts die Kapelle zum hl. Herzen; weiter kommt man zur Hl. Kreuz-Kapelle, hier zwei Gemälde von Herregouts, 1720: Franz von Assisi und der hl. Petrus. Die Kanzel ist aus Holz geschnitzt, mit Statuen. In den Chor tretend, sieht man über den Chorstühlen dreissig Wappen der Ritter vom Goldenen Vliess. Zu beiden Seiten des Hochaltars knieende Engel von weissem Marmor, von *Pepers*, 1779.

Von der W.-Seite der Liebfrauenkirche über die Strasse (Rue Notre-Dame) zum breiten, niedrigen, alten Thoreingang mit der Inschrift: "Hospital von den hl. Johannes Evangelisten" zum **\*Johanneshospital**, dicht vor dem zweiten verschlossenen Thor, r. zu schellen, Eintritt ausser Sonn- und Feiertagen von 9-12 und 1 - 6 Uhr, zum

### Musée de l'hôpital St.-Jean

1 Fr. (Man kann auch für 1,50 Frs. eine Eintrittskarte für dieses und die beiden andern Museen: Musée de la Poterie, Quai de la Poterie ( $1_2$  Fr.) und Musée des Hospices, Rue neuve de Gand (1/2 Fr.) erhalten. Das Hospital (250 Betten) besteht seit 500 Jahren; Kranke beiderlei Geschlechts werden hier von barmherzigen Schwestern gepflegt.

Vom Eingang über einen Hof, l. die grosse niedrige Küche des Hospitals, zum Museum mit den Schöpfungen von Hans Memling, welcher 1477 hier krank gelegen haben soll, sie sind im Kapitelsaal vereinigt und bilden hier die erste Schenswürdigkeit Brügges.

\*\*Reliquienschrein der hl. Ursula, in der Mitte des Saales, 1479 gemalt; er zeigt die Legende der Heiligen in den 6 Bildern der Langseiten des Schreins: 1. Ankunft in Köln, 2. Ankunft in Basel, 3. Ankunft in Rom, Empfang durch den Papst, 4. Abreise von Basel, 5. das Martyrium der Jungfrauen, 6. Tod der Heiligen.

Von der wunderbaren Schönheit dieser Miniatur-Oelbildchen kann sich nur der einen Begriff machen, der sie gesehen hat. Bei der Kleinheit der Figuren ist die Zeichnung viel schöner, als bei den grösseren dieses Meisters; die Bewegungen sind frei und die Zartheit und der Ausdruck in den Köpfchen übertreffen an Vollendung beinahe alles, was sonst von Memling bekannt ist. Nicht minder trefflich sind die Bilder der Giebelseiten, St. Ursula mit dem Pfeil in der Brust, und Maria mit dem Kinde. In den 6 kleinen Rundbildchen auf dem Dache des Kastens, welche auf Purpur- und Goldgrund, in mehr altertümlichem Stile, die Apotheose der heiligen Ursula und ihrer Gefährten enthalten, sind die Umrisse und die Färbung etwas derber.

Das grösste bekannte Bild Memlings, der Eingangsthür gegenüber, jenseits des Schreins, ist die **\*Vermählung der** hl. Katharina. In der Mitte unter einer Thronhalle die hl. Jungfrau, das Kind auf ihrem Schoss; r. von ihr Katharina knieend, St. Johannes der Täufer und ein harfenspielender Engel, l. St. Barbara lesend. St. Johannes der Apostel und ein Engel, der hl. Jungfrau ein offenes Buch hinhaltend. Die Halle im byzantinischen Stil lässt in eine schöne, felsige Laudschaft hinausblicken, welche sich auf den Seitenflügeln fortsetzt, auf denen dann in der Ferne r. (von der hl. Jungfrau) die Geschichte Johannes des Täufers, links die des Apostels Johannes dargestellt ist. Auf den Aussenseiten der Flügel St. Antonius der Eremit und St. Jakobus der Aeltere, St. Agnes und St. Klara nebst Donataren.

Von Memling ist auch die herrliche<sup>\*</sup>Anbetung der Könige. Das Hauptbild zeigt uns in einem dunklen Raume die drei Könige, den einen des Kindes Fuss küssend, den zweiten knieend, den dritten stehend; vorn den Stifter. Der hagere, bärtige Mann, welcher durch das Fenster hineinguckt, soll Memlings eigenes Bildnis sein; er trägt die Krankenmütze des Hospitals. Auf den Flügeln die Anbetung der Hirten und die Darstellung im Tempel. Aussen auf den Flügeln Johannes der Täufer und die heilige Veronika in architektonischer Einfassung.

Endlich wird hier ein weibliches Brustbild dem Memling zugeschrieben, welches die damalige Landestracht trägt, aber durch eine neuere Inschrift sonderbarer Weise als Sibylla Zambetha oder Persica, 1040 vor Christo, bezeichnet wird. Von einem geringeren Zeitgenossen Memlings ist hier eine Kreuzabnahme vorhanden; feiner und frischer die Seitentafeln: ein Heiliger in voller Rüstung nebst dem Donatar, eine Heilige mit der Frau des letzteren. Aussen St. Helena mit dem Kreuz und Magdalena.

Auf dem altertümlichen Tisch an der Fensterseite eine sehenswerte Chronik. Der Saal ist niedrig und deshalb nicht so hell, wie die Kunstwerke es verdienten.

Nach dem Austritt aus dem Portal, r die Rue Ste.-Catherine aufwärts. In der Mitte dieser Strasse l. ist die Kapelle der Redemptoristen und gegenüber das \*Museum

Grand Musée de tableaux anciens et modernes, mit den Meisterwerken von van Eyck, Memling, Claeissens und Pourbus, welche sich früher in der Académie des Beaux-Arts befanden.

I. Saal: Jüngstes Gericht, von Jean Prevost, 1529. L. in der Ecke eine Landschaft von P. van Bredael, 1650?, darüber: hl. Georg mit dem Drachen; weiter 4 Bilder der fümischen Schule, XV. Jahrh.

Jan van Eyck: I. \*\*Ein Christuskopf, bez. Joh. de Eyck, Inventor, A. 1420, 30. Januarii. II. \*\*Die berühmte Madonna mit St. Donatian, eins der spätesten, ansgebildesten Worke des Meisters, bez.: Hoc opus fecit fieri magister Georgius... per Joh. de Eyck, pictor. et inchoavit anno domini 1433, complevit 1436. III. Das Bildnis seiner Frau, bez.: Coniux meus Johannes me complevit. Anno 1439 mense Junii, u. s. w.

Jan Memling: I. Ein Flügelbild: St. Christoph trägt das Kind durch einen wilden Fluss. Bez. 1484. II. Die Taufe Christi, noch trefflicher als das vorige Bild. Ferner ist hier ein Jüngstes Gericht des 16. Jahrhunderts (von Pourbus?) zu bemerken; der Tod der Maria, ein etwas älteres Bild, doch nicht von Memling; eine Anbetung der Hirten. u. s. w. Von neueren Bildern: eine grosse Kreuzabnahme von *P. Pourbus*, und das Urteil des Cambyses (in 2 Bildern), sowie eine Allegorie auf die Herstellung der spanischen Herrschaft 1579 von Anton Claetssens.

Flämische Kirmes, 17. Jahrh. Simson und Delila. Darunter drei Marinen von Jan van Goyen (1596), die grösste Ansicht von Dordrecht. Rechts und darüber die hl. Katharina, von J. van der Kerckhove (1667-1724). Zwei Landschaften mit Figuren. Ueber der Thür 5 kleine Bilder von J. B. Frank (1600-1653), Kopien nach Rubens: 1) Jesus unter den Schriftgelehrten, 2) Himmelfahrt, 3) Heimsuchung Mariae, 4) Ausgiessung des hl. Geistes, 5) Anbetung der Hirten. Ueber der Thür die Fahne der alten Akademie. Zu erwähnen sind noch zwei Ministuren von G. D. van Oudewater, 1523. In der Ecke Bildnis des Malers Suvée und ein kleines, Teniers zugeschriebenes Bild. Vor dem Eintreten in den 2. Saal bemerkt man das grosse Bild: die Auffindung des Leichnams Karls des Kuhnen von Dobbelaere, welches früher im Korridor des Rathauses hing.

II. Saal: neuere Bilder von Suvée, Geerst, Odevaere, van der Donckt; van Acker: Miniaturen, C. J. Vernet: Marine, van Hollebeke: Letzte Augenblicke eines Verurteilten u. a.

III. Saal: neuere Bilder; Chasseurs, von Adrien Wulffaert (1830). Tod des Lord Byron, von J. Odevæere. Auferweckung des Sohnes der Witwe, von L. Legendre. Venus-Statue, von J. Calloigne u. a.

Hinter dem Museum liegt der Beginenhof, den man von der Place de la Vigne über eine Brücke von 1339, später renoviert, betritt. Die fromme Stiftung datiert vom 13. Jahrh. Die Kirche besitzt einige gute Gemälde, darunter: Heimsuchung, von *L. de Deyster*, Kreuzigung, von van Oost *d. J.*; Himmelfahrt, von einem Künstler der Rubens-Schule.

Vom Museum zurückkehrend, wieder der Rue Ste.-Catherine folgend, am Hospital St.-Jean vorbei und r. um die Liebfrauenkirche biegend, erblickt man vor sich die Giebel des **Palais de Gruuthuuse**, das man zu besuchen nicht versäumen möge; Eintritt durch die kleine Strasse am Dyver.

Erbaut 1465 von Louis von Brügge, Lehnsherr von Gruuthuuse, 1540 an Philipp II. vorkauft, wurde es 1628 als Leihhaus eingerichtet, 1875 von der Stadt angekanft, um das Altertümer-Museum (Musée Archéologique), jetzt noch in den Hallen, s. später, unterzubringen, während man das Leihhaus nach dem Quai Long verlegte. Die Restaurstion des Gruuthuus ist so weit beendet, dass die Uebersiedlung des genannten Museums 1891 erfolgen dürfte. Gegenwärtig sind die in ihren Maassen unveränderten alten Räume (15. Jahrh.) im ursprünglichen Zustand restauriert. Män beachte die mit glasierten, kleinen Platten hübsch belegten Fussböden, die riesigen Kamine, die Wendeltreppen u. s. w. In zwei Sälen sind bereits in Glaskästen Spitzen-Sammlungen aufgestellt, höchst interessant für Damen; die zur Besichtigung dabei liegenden Vergrösserungsgläser könnten schärfer sein; hübsche Marmorbüste einer jungen Dame u. s. w,

Am Ende des Dyver kommt man zur Brücke mit der Statue des hl. Nepomuk. Die Brücke führt in die *Rue des Laines*, welche an der Grande Place mündet. In dieser Strasse ist das Haus C. 3, an der Ecke, 1480 erbaut, bemerkenswert. Einst vom seligen Perez de Malvenda bewohnt, war hier, während des Einfalls der Genter, das heil. Blut

verborgen; die kostbare Reliquie war in einem Keller (1578 bis 1584) untergebracht.

Die Grande Place, grösster Platz der Stadt, mit mehreren, neuerdings im flämischen Stil restaurierten Häusern und dem Jean Breydel und Peter Koninck-Denkmal, von Devigne in Gent. Dem Standbild gegenüber der \*Hallenturm (Tour des Halles) und die Hallen (les Halles). Das Ganze versetzt uns auf einen der mächtigsten Flecke des Mittelalters.

Der Turm ist eine der schönsten gotischen Bauten des Landes. 80 m hoch, ursprünglich in Holz konstruiert und mit einem Helm bedeckt, wurde er in der Nacht des 13. August 1280 eingeäschert mit den Hallen, die auch aus Holz konstruiert waren. Von 1291-1296 wurden der Turm, 1364 die Hallen, in Form eines Parallelograms (43 m breit, 84 m lang) aus Backsteinen wieder erbaut. Am 25. Januar 1493 wurde der Turm durch Blitzschlag beschädigt, 1512 wieder hergestellt. Der flandrische Löwe wurde durch den Erzengel Michael ersetzt, welcher seitdem das Bauwerk krönte. 1565 wurden die Hallen durch Hinzufügen einer Galerie, Rue du Vieux-Bourg, Südseite, genannt Tophalle, vervollständigt. Am 30. April 1741 mittags ging zum dritten Mal der Turm durch Blitzschlag in Flammen auf, seitdem liess man die Spitze weg und gab dem Turm die heutige Gestalt. Der Turm erhebt sich aus der Mitte der Nordfront des sehr einfachen Zinnengebäudes und wirkt durch seine Einfachheit, wie durch seine Höhe. Das Achteck entwickelt sich sehr bald aus dem Viereck, die oberste Galerie ist beinahe die einzige Verzierung des ganzen Baues. An jeder der vier Seiten des Turms ist ein Zifferblatt, dessen Gewicht = 1700 kg, Durchmesser = 5,9 m. Von den Hallen dient die west-liche seit Anfang der 20 er Jahre als *Fleischhalle*, die östliche, ehemals die Tuchhalle, den Bureaux der städtischen Verwaltung.

Zur Besteigung des Turmes schelle man im Hof auf der Treppe rechts, wo eine bezügliche Bekanntmachung angeschlagen ist, dem Hausverwalter 1/2 Fr., oben dem Wächter, welcher Glockenspiel und Uhrwerk zeigt. 1/2 Fr. jede Person.

Welcher Glockenspiel und Uhrwerk zeigt, 1/2 Fr. jede Person. Auf steinerner Wendeltreppe, an einem Leitseil und meist im Finstern, ersteigt man den gewölbten Saal der I. Etage, mit Balkon zur Grande Place. Ebensolcher Saal ist auch in der II. Etage. Hier am Ausgang der Treppe betrachte man die mächtigen eisernen Balken zum Zusammenhalten des Mauerwerks. Dann folgt noch ein Stück steinerner, dann eine viereckige Holztreppe, die oberhalb der Uhr und des Glockenspiels im Glockenraum endet; hier, wo es sehr zieht, prächtiger Blick über Stadt und Land. Im Niedersteigen kommt mau zum Wächter (s. oben), welcher das Glockenspiel (Carillon), 49 Glocken == 67 000 kg. erklärt. Daneben das mächtige Uhrwerk.

Das Altertümer-Museum (Musée archéologique), welches demnächst im Gruuthuuse, s. S. 106, untergebracht werden wird, befindet sich in dem düsteren Hof der Hallen. Vom Hofe aus wirkt der Turm besonders mächtig, die beiden Breitseiten des Hofes haben Treppenaufgänge mit Säulenhallen. Der Eingang des Museums liegt in der Mitte der östlichen Langseite. Das Museum ist täglich von 10 vm. bis 4 nm. geöffnet, gegen  $\frac{1}{2}$  Fr. für jede Person, für 3 Pers. 1 Fr., für 6 Pers. 2 Frs. Sonntags und an Festtagen von 11-1 unentgeltlich geöffnet. Die Gegenstände tragen Etiquettes. Beachtenswert: Büste Philipps des Schönen. Unter den Waffen aller Art: Degen mit den Bildnissen des Grafen von Nassau und des Landgrafen Wilhelm (17. Jahrh.). Truhen des Archivs, mit Eisenbeschlägen und 10 Schlössern, bestimmt zur Aufnahme der Urkunden und Siegel der Stadt. Grabsteinplatten. Skulpturreste. Gemälde. Hölzerne Truhen des 15. und 16. Jahrh. Ein Basrelief auf der Münze, 1563. Münzen. Medaillen. Kirchenabzeichen. Musikinstrumente, darunter ein Klavier von 1624. Alte Wagen, darunter eine Postkutsche aus dem 17. Jahrh. u. s. w.

Weiter durch die Rue Breydel zum Platz "Burg" genannt, wo ehemals ein festes Schloss, die Residenz der Grafen von Flandern, stand. Rechts befand sich noch im vorigen Jahrh. hier die Kirche St. Donatien, 1799 zerstört, an deren Stelle jetzt hübsche mit Bäumen bepflanzte Promenade mit der Statne von Jan van Eyck, von Calloigne. Um den Burgplatz liegen: Rathaus, Kapelle des hl. Blutes, ehemal. Stadtkanzlei, Justizpalast.

Das **Rathaus** (Hôtel de Ville) an Stelle des einstigen Giselhuus (Geissel- und Arresthaus), späteren Scepenhuus (Schöffenhaus). Das gotische, mit Kirchenfenstern versehene Gebäude, 26,50 m breit, 19,50 m bis zum Dach hoch, soll 1376 begonnen, 1387 vollendet gewesen sein. Das Dach mit sechs Giebelfenstern, deren jedes einen Engel von vergoldetem Kupfer trägt, wird auf jeder Langseite durch drei Türmchen geziert, von grosser Leichtigkeit und Zartheit, deren scharfe Spitzen sich malerisch vom Horizont abheben. Die Hauptfaçade ist ausgezeichnet durch die grandiose Einteilung der Fenster und einen einzig dastehenden Statuen-Reichtum. Seit 1858 stehen wieder in 48 Nischen die 48 Standbilder der Grafen von Flandern, welche 1792 von den französ. Truppen zerstört worden waren. In den kleinen Nischen über den Fenstern Basreliefs.

Im Innern: Grosser Saal, ehemals "Chambre du Collége", im ersten Stock, wegen seiner Ausdehnung und kunstvollen alten Holzdecke, wie der schömen, die Gewerbe darstellenden Fenster, von Dobbelaere (1867), beachtenswert. Provisorisch sind in einem hinteren Saal folgende Gemälde untergebracht: 1. Gastmahl der Esther, von A. Claeissens, 2. Zwei grosse Landschaften, von L. Achtschelling; 3. Flümisches Volksfest, von Sammet-Breughel, 4. Flämisches Volksfest, von Tenters Vater; 5. Mutter Gottes, von Susterman, 6. Heil. Jungfrau, umgeben von Engeln und Cherubim, 7. Heil. Martin, von Oost, Vater; 8. Die sieben Werke der Barmherzigkeit, von H. Dobbelaere. – Im Corridor des ersten Stocks Eingang zu den Archiven.

\*Die Kapelle zum hl. Blut, Chapelle du Saint-Sang oder Chapelle de Saint-Basil genannt, liegt in der südw. Ecke des Burgplatzes, rechts, wenn man vor dem Rathause steht. Sie besteht aus einer unteren und der nach den Verheerungen der Sansculotten 1824 wiederhergestellten oberen Kapelle. Die untere Kapelle, 1150 dem hl. Basilius geweiht, war gewiss schon 1149 fertiggestellt von den Stiftern Dietrich von Elsass, Graf von Flandern und seiner Gemahlin Sybille von Anjou. Hier war es, wo Dietrich, aus dem Kreuzzuge (1147—1149) zurückgekehrt, die kostbare Reliquie, das Blut des Herrn, aufbewahren liess. Die Façade stammt vom Jahre 1533. Man kann sich nicht leicht etwas Graziöseres denken; es ist ein Spitzenschleier, den die Skulptur mit dem Meissel aus den härtesten Steinen gewebt und mit den Wappen der Grafen von Flandern, der Stadt und dem Sinnbilde des Pelikan dekorirt hat. Die beiden Türme sind aus der 2. Hälfte des XV. Jahrh.

Inneres: Die obere Kapelle birgt den von vergoldetem Silber, reich mit Edelsteinen besetzten, mit massiv goldenen Figuren gezierten "Reilquienschrein des hell. Blutes (das Kunstwerk ist von J. Crabbe, brüggischer Goldschmied, 1617). — Sieben Fenster zeigen die Herzöge von Burgund, welche nach den alten Glasgemälden von 1542, von J. F. Ptuys, 1846-1844 ausgefuhrt sind. Andere Fenster zeigen Albert und Isabella, Franz I., Maria Theresia, ebenfalls von Ptuys; das grosse westliche Fenster: Scenen aus der Passion, von J. R. Capronnier, 1856, und andere Fenster geben Scenen aus dem Leben Heiliger. Unter den Fenstern stellen die Gemälde die Geschichte der Anfbewahrung der Reliquie des heil. Blutes zu den Zeiten der Geusen und der franz. Revolution dar. Darunter: P. de Malvenda (siehe auch S. 106) verbirgt die Relique, 1578, u. s. w.

Die Kapelle enthält ausserdem einige schöne Gemälde: Kreuzigung, zugeschrieben *Memling*; Christi Beerdigung, von van Oost d. Ac.; die heil. Dreieinigkeit, 1500; ein Triptychon: Kreuztragung, 16. Jahrh.; \*Triptychon: Kreuzabahme, von Gerard David, 1520.

Die ehemalige Stadtkanzlei, l'ancien Greffe civil, liegt östl. vom Rathaus, in der kleinen Strasse, Rue de l'Ane aveugle; 1535 im Renaissance-Stil erbaut, 1881 vollständig restauriert; die in der genannten Strasse liegende Façade ist mit zehn wertvollen Statuen geschmückt. Das mit grosser Sorgfalt eingerichtete Innere, das Portal von 1544, als ein Werk von Lancelot Blondeel bezeichnet, sind besonders zu beachten.

Der Justizpalast, Palais du Franc, einst Rathaus der freien Landbewohner, der Buitenpoorters, nimmt die Ostecke des Platzes nach der Rue-Haute ein. Ehemals die Residenz der Grafen von Flandern, welche sich durch einen bedeckten Gang nach St.-Donatien und durch die oberen Säle des Rathauses nach der Kapelle des hl. Blutes begeben konnten. Das 1521 erbaute ausgedehnte Gebäude wurde Anfang des XVIII. Jahrh. durch Brand fast ganz zerstört und um 1727 durch das heutige, ziemlich unbedeutende Bauwerk, genannt Palais de Justice, ersetzt. — Für Besichtigung dem Kastellan im Hof <sup>1</sup>/<sub>2</sub> Fr.

Inneres: Im Gerichtssaal befindet sich der weltberühmte \*Kamin; Karl V. liess den Kamin 1529 durch einen uns leider unbekannten Meister verfertigen. Der Kaminbau selbst ist von Alabaster und schwarzem Marmor und entbält einen figurenreichen Fries, auf üppige Kandelaber gestützt; darüber und auf den Seiten stehen in einem unsäglichen Reichtum Russerst eleganter Renaissance-Zierraten 5 beinahe lebensgrosse Figuren: Karl V. in der Mitte, l. seine Grosseltern Max I. und Maria von Burgund, r. seine Urgrosseltern Karl der Kühne und Margaretha von England; endlich in kleinen Medaillons seine-Eltern Philipp der Schöne und Johanna von Kastilien-Arragon, sowie zwei andere Porträtz. Bogen, Gesimse, Pilaster, ja die nächsten Teile der Decke sind so schön und geistreich mit Laubwerk und Genien verziert, dass man kaum ein Bauwerk in Belgien finden wird, welches jenen unvergleichlichen Glasbildern des van der Weyde in St.-Guduls in Brüssel so nahe Kume.

Der Beleuchtung wegen ist der Besuch morgens zu empfehlen.

Die Tapeten<sup>4</sup> sind 1859 in Ingelmünster nach alten Mustern gewebt. Hier sind auch zwei Tintenfässer von Kupfer, von J. Crabbe, von 1865 und 1863. Zur Seite des Saales die *alte Magistratskapelle*, welche gegenwärtig zur Aufbewahrung der Dokumente des Staats-Archivs dient. Ueber 10000 Urkunden werden hier aufbewahrt, deren älteste bis zum 16. Jahrh. hinaufgehen. Archivar Dr. Colens.

Durch die Rue de l'Ane aveugle zum Fischmarkt, Marché aux Poissons, bedeckte Galerie aus einer doppelten Kolonnade gebildet, 1820 erbaut. Hier Rückblick auf Justiznalast. Rathaus. die Türme von St. Sauveur und Liebfrauenkirche. Vom Fischmarkt den Quai des Marbriers hinuntergehend, beachte man die Constructionen des Justizpalastes. Im Weiterschreiten gewährt die erste Brücke eine schöne Perspektive, weiter den Kanal entlang rechts ein Haus, B. 3. von 1550; bei der zweiten Brücke bemerkt man ein Hospital für alte Frauen, mit einem Pelikan über der Thür. Am Ende des Quais sieht man die Dominikaner-Brücke: über diese dann links zur Jerusalemskirche (Eglise de Jérusalem), hübsches Kirchlein aus dem XII. Jahrh. In der Mitte aus schwarzem Marmor das Grab des ritterlichen Ehepaares: Messiere Anselm Adormes und der Dame Isabelle van der Bank, Stifter der Kirche. Unter dem hohen Chor eine Nachbildung des heiligen Grabes. Gute Glasgemälde aus dem XVI. Jahrh. Aus der Kirche tretend r. die St. Annakirche (Eglise de Ste.-Anne), mit schönem Täfelwerk aus Eichenholz, welches das Schiff ganz umgiebt; die drei Beichtstühle, vortreffliche Arbeit, stammen aus dem Jahre 1699.

Die Kirche ist reich an Bilderschmuck, darunter: Die Werke der Barmherzigkeit, von van Oost; Kreuzigung, von De Deyster; Flucht nach Aegypten, von H. d'Hooghe, 1691; Ecce-homo, von Cobrysse, 1691; Landschaft, von Nollet, 1692, u. s. w.

Im Chor: Die heil. Jungfrau lesend, von van Oost d. Ac.; Abendmahl, Meister unbekannt; eine Beschneidung, von J. B. Herregouts, 1660, u. s. w. Die Chorstühle, von 1664, sind vortrefflich gearbeitet. Es folgen noch verschiedene Bilder vom Altar links: Mutter Gottes, von van Oost; Verkündigung, von De Deyster, 1680; heil. Sebastian, von demselben, 1692; heil Familie, von van den Berg; Auferstehung, von De Deyster. Ueber der Eingangsthür ein Kolossalgemülde: Das jüngste Gericht, von d'Herregouts, 1685. Die Sakristei bietet noch mehrere Meisterwerke der Goldeshmiedekunst aus den Jahren 1500, 1600 und 1617. Die Glocken sind von 1599 und 1774.

Aus der Kirche tretend r. der Quai Ste.-Anne; man folge ihm bis zur nächsten Brücke, Pont de Paille, der gegenüber sich die Wohnung des Dr. De Meyer befindet. Um das sehr sehenswerte **Cabinet des Tableaux** dieses Herrn besuchen zu können, hat man schriftlich tags vorher die Erlaubnis nachzusuchen, welche Kunstfreunden gern für etwa 10 Uhr vorm. gewährt wird.

Die Sammlung enthält 87 Nummern folgender Schulen: Holläudische vertreten durch: J. Mostaert, J. de Heem, Rembrandt van Ryn, Damenporträt, Fr. van Mieris, Jan Steen, van Cuyp, Heemskerke u. s. w. Fransösische Schule: Jaques Courtois, F. Boucher, Horace Vernet, Géricault. Spanische Schule: Murillo. Flämische Schule: B. van Orley, S. Frank, J. Schooreel, Fr. Hals, A van Dyck, J. van Hoek, D. Teniers, Deyster u. s. w.

Rechts die Rue des Carmes; dieser Strasse bis zum Ende folgend, kommt man r. zum Hause der St.-Sebastians-Schützengilde (Societé des Archers de St.-Sebastien) einer im 14. Jahrh. gegründeten Gesellschaft. Ein hübscher Turm ziert den alten Bau, dessen Inneres manche Merkwürdigkeiten bietet. Im Saal über dem Kamin die Büste Karl II. von England, sowie das Bildnis des Herzogs von Glocester, Bruder des Königs. Verschiedene Bildnisse, darunter von van Oost d. Ae.; der hl. Sebastian, von J. A. Garemyn.

Rechts in der Mitte der Strasse das Couvent des Dames Anglaises, ein englisches Nonnenkloster. Die Kirche des hl. Augustin ist erbaut 1736—1739; der Hauptaltar ist ein in Rom gefertigtes Mosaik, aus ägyptischem und persischem Marmor zusammengesetzt. In der Kapelle ein hl. Johannes, von Murillo, hl. Familie, von Andrea del Sarto. Im Innern des Klosters sehr schöne Gemälde von Jordaens, Tintoretto, Bassano u. a. Zurückgehend bis an den Quai, dann r. zum Bischöftichen Seminar (le Séminaire); die Bibliothek, mit den Bildnissen der Bischöfe von Brügge, ist reich an Manuscripten. Ein Saal enthält ein Haut-Relief nach A. Dürer.

Folgt man dem Quai weiter, so erreicht man das Hospital und die Kirche de la Poterie (Eintritt s. S. 104) von Quai de la Poterie F. 76, zur Aufnahme alter hilfsbedürftiger Frauen. Die Kirche enthält die marmornen Grabdenkmäler der Stifter. Ueber dem Hauptaltar Anbetung der Hirten von van Oost, eine Himmelfahrt Mariä, von J. Maes. Glasgemälde, von M. Pluys, 1850, H. Dobbelaere, im Chor zwei sehr schöne Fenster, von S. Coucke, 1881. Hier befinden sich auch Gemälde von M. de Vos, van den Berghe, und viele Gegenstände von Kunstwert. — Zurtlek wieder den Quai de la Poterie bis zur zweiten, Pont des Smaggaers, dann über dieselbe und den Quai Long entlang bis zur ersten kleinen Strasse rechts, Rue Choeur de St.-Gilles, zur AegidiusKirche, Eglise de Saint-Gilles, gegründet 1240, Chor von 1465, vorzüglich restauriert.

Hier war 1642 die Brüderschaft zur heil. Dreieinigkeit zur Loskaufung der christlichen Sklaven in der Türkei gestiftet worden; beim Eintrit sicht man r. die schönen Gemälde von *Gaerengen:*]. Bückkauf der Sklaven durch die Brüder der Barmherzigkeit. Ausserdem sind Gemälde von Gaerenyn, van Oost, Maes beachtenswert. Ueber dem Altar: Scenen aus dem Leben des Jesuskindes, von *F. Pourbus*, 1564. Die linke Seite ist nicht minder reich, darunter Bilder von De Deyster' Maes, Oost u.s.w. Die sehr schönen Fenster sind von *F. Nicolas* gemalt, nach Zeichnungen von Mingave 1874.

Von der Kirche geht man durch die erste Strasse l., Rue St.-Gilles, zur Rue de la Main d'Or, dieser zum westl. Ende folgend über die Brücke, Pont de la Tour, zum Memlingplatz mit dem marmornen Memling-Standbild, von *Pickery*, 1871. Nach Ueberschreiten dieses Platzes, an welchem ein hübscher Bau mit Türmchen und ein beachtenswertes altes Haus von Holz, erreicht man die Place de l'Académie, wo die Alte Akademie der schönen Künste, Ancienne Académie des Beaux-Arts, liegt. Wohin man hier auch den Blick wendet, überall sieht man die Place Jean van Eyck und begegnet malerischen Gesichtspunkten.

Die Alte Akademie, im 14. Jahrh. erbaut, von einem graziösen Türmchen überragt, diente ehemals den "Bürgern innerhalb der Thore" zu ihren Zusammenktünften, daher Loge, *Poorterslögie* genannt. 1717 ward der Bau zur Akademie der Malerei, Bildhauerei und Architektur eingerichtet. — Seit drei Jahren ist das Gebäude baufällig geworden, man schafte deshalb die vielen Gemälde in das Maseums, Rue Ste.-Catherine.

Auf demselben Platz r. von der Akademie, liegt die Städt. Bibliothek, in dem im 15. Jahrh. erbauten, 1878 nach dem alten Bauplan restaurierten alten Zollhof, Tonlieu. Besuchszeit der Bibliothek: Montag und Freitag von 10 bis 1 Uhr und von 3 bis 5 Uhr. Sie umfasst an 15 000 Bände und 560 Manuskripte, ein Katalog kann eingesehen werden.

Vom Tonlieu durch die Rue St.-Jean zur St. Walpurgiskirche, Eglise de Sainte-Walburge, sie ist im modernen Stil 1609 begonnen, 1641 vollendet und gehörte den Jesuiten.

Die Kirche ist dreischiffig und hat eine marmorne, die ganze Breite einnehmende Kommunionbank. Ueber dem Altar Auferstehung, von Suvée. Auch diese Kirche besitzt Gemälde von E. Quellyn, De Deyster, Kerkhove, Odevare u. a.

Zurück durch die Rue St.-Jean und über den Platz gl. Namens zum Theater. Hinter demselben das sogen. Schwarze Haus, Maison noire, 1631 erbaut.

Die Lagerräume wurden 1675 eingerichtet. In der Hauptfront trägt ein Stein die Inschrift: *Tzward Huis* (Maison noire); das Gebäude diente den spanischen Kaufleuten, nach anderen als Gefängnis.

Dem Theater gegenüber, auf der rechten Seite. La Halle aux Serges, ein gotisches Bauwerk.

Es war in alter Zeit das Konsulat der Genneser und diente den in Brügge etablierten Kaufleuten ener Stadt als Vereinigungspunkt. Der hinter diesem Gebäude gelegenen kleinen Strasse folgend erreicht man die Rue d'Ostende, daran das Kloster der Karmeliter-Barfüsser, Couvent des Carmes Déchaussés.

Infantin Isabella gab durch mehrere Urkunden 1630 ihre Zustimmung zur Errichtung des Klosters in Brügge. Holztäfelungen und nette Beichtstühle. Zwei grosse Gemälde: Jesus im Tempel und Anbetung der Hirten. Ueber dem Hauptaltar bewunderungswürdige Komposition von *Herregouts.* Ueber den Beichtstühlen zu beiden Seiten des Hauptaltars: links, das Opfer des Melchisedek, rechts, das Opfer des Elias, beide Kompositionen von *De Visch.* Sehr schön ist auch ein kleines, auf Holz gemältes Christusbild.

Wendet man sich nach dem Heraustreten aus dem Kloster r. und verfolgt die Strasse weiter, so kommt man zuerst nach dem Jodokus - Hospital, hospice de St. Josse, im 15. Jahrh. erbaut, und am Ende der Strasse zur Porte d'Ostende, welche von dem Jahre 1369 datiert: geht man dagegen 1. die Rue d'Ostende zurück und über die Brücke, so kommt man zur Jacobskirche, Eglise de Saint-Jacques.

Die Bauart ühneit der Liebfrauenkirche. Geweiht wurde die Jacobskirche 1497 vom Bischof von Tournai; sie hat kein im Grundriss üusserlich kennbares Kreuz, sondern fortlaufende Stienschiffe und seitwärts vortretende Kapellen; Turm am Anfange des Kreuzes. Die Verhültnisse des Ganzen sind niedrig und breit. Die Kirche ist reich an guten Gemülden und Kunstwerken; darunter: die 7 Schmerzen Mariae, 1556 von *P. Pourbus* gemalt; die Marter der hl. Cosmas und Damianus, von *Lencelot Blondeel* für die Zunft der Chirurgengilde gemalt, 1525: in einer Stienkapelle das kostbare Grabmal der Familie *de Gros.* Kanzel, Chorstühle und Lettner sind aus der Mitte des 16. Jahrh. Auf dem Hochaltar: Anbetung der Könige, von *Bockhorst.* Im linken Seitenschiff schön ciselierte, kupferne Grabplatten u. s. w.

Von dieser Kirche aus durch die Rue St.-Jacques zur Grande Place. In der Strasse beachtenswert ein altes, neuerdings restauriertes Gebäude, datiert 1639. An der Grande Place bemerkt man den Bau an der Ecke der Rue St.-Amand und einen andern in derselben Strasse, ebenfalls im altertümlichen Stile restauriert.

Wenn man hinreichend Zeit hat, kann man, um nach dem Bahnhof zu kommen, durch die Rue des Pierres oder Rue de la Monnaie zur Kirche Notre-Dame des Aveugles gehen, welche r. (nördlich) vom Bahnhof liegt.

Diese Kapelle wurde 1305 zur Erinnerung an die Schlacht von Monsen-puelle gegründet. Robert de Béthume war der Stifter, welcher dem Heiligtum nicht nur eine reiche Dotation, sondern auch 13 Blinden hier eine Zuflucht gab. Die ursprünglich in Holz konstruierte Kapelle wurde 1652 von Stein erbaut; sie hat einige Bilder nicht ohne Wert.

Es empfiehlt sich, den schönen **Park**, zu dem man von der Burg durch die Rue Suvée gelangen kann, zu besuchen; nicht minder lohnend ist eine **Promenade** zur Porte de Gand, durch die gleichnamige Strasse und von hier über die Porte Ste.-Catherine zum Boulevard Conscience, um zum Bahnhof zurück zu kommen.

Griebens Reise-Bibl.: Belgien-Holland. 5. Aufl. Digitized by GOOG

Ausflüge. Lohnender Spaziergang am baumbepfanzten, mit hübschen Landhäusern besetzten Kanal entlang nach Damme, 1 St., wohin man auch das täglich nach Slutis (l'Ecluse) gehende Dampfboot benutzen kann, oder die Nebenbahn: Brügge-Westcapelle-l'Eeluse-Heyst, von den Stationen in Brügge: Station, Place du Thédire, Ter Baillie, Rempart du Bassin, Stat. du Bassin und Plaines des Ecluses; dann von den Stationen Colkerke: Depot (Ter Panne), Fort Lapin, Ten Berge, Kruys Abeel u.s.w.

**Damme** (*Restaurant* im Rathaus), Dorf, ehem. Seehafen und befestigt, besitat in der aus dem Ende des 12. Jahrh. stammenden *Liebfrauenktrche* wie im *Johanneshospital* einige Gemälde von Wert, und vor den beachtenswerten *Hallen* (1465-1469 erbaut) das Standbild des Dichters van Moerland, von Pickeny, 1860 errichtet.

Die obengenannte Eisenbahn geht von Colkerke nach Dudzeele: Place, Garage, Pont de Selzaete, weiter nach Westcapelle, Place, Schaepen Brug, dann folgt Frontiere Belge - Néerlandiaise, St. Anne-ter - Muiden und l'Ecluse, kleine alte Hafenstadt, in Holland gelegen, daher Sluis, durch den Kanal mit Brügge verbunden. - Yon Westcapelle, Place und Chemin vers Heyst, geht eine Linie über Stat. Knoete, Dürfchen, mit Bettungs-Station und Leuchtturm, ein Muster holland. Sauberkeit. In der Kirche eine schön geschnitzte Kommunionbank aus Eichenholz und schöne Gemälde von Erasmus Quellin, zur Stat. Heyst, s. R. 34.

### 29. Brügge-Ostende.


Fortsetzung der Boute 27. Die folgenden Kilometerzahlen beziehen sich auf Brüssel. 122 km (von Brügge 23 km). Von Stat. Ostende (Quai) im Anschluss an die Züge prachtvoll eingerichtete Dampfschiffe nach London.

Von Brügge geht die Bahn südlich längs des Kanals nach Ostende hin, der, 1622 angelegt, Schiffe von 500 bis 600 Tonnen Gehalt tragen kann, in nordwestlicher Richtung über Varssenaere zur Stat. Jabbeke 108 km von Brüssel, dann nach **Oudenburg** (\*Hôtel de la Porte d'or), einer der hübschesten Marktflecken Flanderns, welcher Ostende mit Blumen, Gemüsen und Früchten versieht; sehenswert die Gartenanlagen des Herrn August Müylle, wo der Zweigkanal Nieuport-Dünkirchen überbrückt wird. Dann erreicht man Stat. Zandvoorde und gleich dabinter Stat. **Ostende** (Quai), wo nach 12 Min. das Dampfschiff nach Dover abgeht.

#### Brügge-Blankenberghe-Heyst, 24 km.

Bald nach der Abfahrt von Brügge trennt sich die Linie nach Blankenberghe von der links nach Ostende gehenden, folgt der Westseite der Stadt bis zur Stat. Brügge (Bassin), Hafen von Brügge, und kommt in nördl. Richtung zur Stat. Dudzeele 8 km. Weiter Stat. Lisseweghe 11 km mit Kirche aus dem 13. Jahrh, dann Blankenberghe 15 km, die Stadt liegt nördl. und westl. vom Bahnhof (s. R. 34); die Bahn wendet in grosser Kurve östlich und folgt dem Dünenzuge.







.

welcher die See meist verdeckt; Stat. Heyst (Ecluses) 22 km, hier auf dem breiten Steindamm (Restaurant Châtelet de Liège und Hôtel de Bruxelles, beide mit Aussicht auf das Meer) kann man die grossen Schleusenwerke des Kanal Léopold besichtigen; — dann Stat. Heyst 24 km (s. R. 34).

## 30. Bruxelles-Malines-Contich-Anvers (Est), 44 km.

Bis Mecheln (Malines) s. Route 9 in umgekehrter Reihenfolge, 21 km. Die Bahn überbrückt die Dyle und geht an dem Boulevard de la Porte du Sablon entlang zur Stat. Warre Ste.-Cathérine, 27 km, passiert auf einer Kunstbrücke die Nethe, wo sich noch Ebbe und Flut bemerklich macht, und kommt zur Stat. Duffel, 29 km, gleich rechts erscheint das alte Ritterschloss Ter-elst im normannischen Stil, ein architektonisch merkwürdiges und zu beachtendes Bauwerk. Stat. Contich-Est 34 km, wo rechts die Bahn von Lierre einmündet; von Contich-Ouest geht die Bahn nach Boom.

£

Weiter folgt Stat. Hove, dann Vieux-Dieu 38 km, r., dicht neben der Stat. Fort I., dahinter Château Cantecroy, l. Fort V., bei ersterem geht die 11 km lange Linie nach Hoboken ab, Stat. Berchem-Anvers 42 km, dann Stat. Anvers-Est 44 km, dicht am Zoologischen Garten; dies ist der Haupt- oder Ostbahnhof.

# 31. Antwerpen (franz. Anvers), 215799 Einw.

Bahnhöfe: Anvers (Est), für die Züge: Aerschot-Charleroi, Aachen-Köln, Breda-Utrecht, Gent, Hasselt-Aachen, Paris, Roosendaal; der Bahnhof liegt dicht am Zoologischen Garten. Anvers (Sud), an der Place du Sud, für die Züge im Lokalverkehr nach Boom, und dann nach Alost. Anvers (Dam), für die Züge von und nach Roosendaal. Am linken Ufer der Schelde: Anvers (Waes), für die Züge durch das Waesland nach Gent.

(Von der Station du Pays de Waes, Quai Cockerill, geht alle <sup>1</sup>/<sub>4</sub> St. ein Dampfboot zu Stat. Anvers Waes.)

Pferdetram: Eine Station 10 Cts., zwei zusammenhängende 15 Cts., drei desgl. 20 Cts. u. s. w.

I. Berchem à la Place St.-Paul, Stationen: 1. Berchem, in der Nähe die Porte de Malines. 2. Harmonie (Boulevard Léopold), an der Pepintière. 3. Avenue des Arts, weiter Chaussée de Malines, Place Léopold, r. zum Botanischen Garten, Place de Malines, Rue de l'Hopital, Rue des Tanneurs, und 4. Place de Meir (hier ist man dicht an der Börse, Eingang durch die Rue douze mois). 5. Place St. Puul.

II. Borgerhout - Rue Kipdorp, Stationen: 1. Porte de Herenthals. 2. Vuilbeek (Rue de Pigeons). 3. Place de la Commune. 4. Kipdorp.

III. Palais de Justice aux Bassins, empfehlenswerte Fahrt; Stationen 1. Palais de Justice. 2. Avenue des Arts r. (Statue Leys) und Eingang zum Park. 3. Place de la Commune. 4. Bassins. IV. Trois Coins au Port (Landeplatz der Dampfschiffe), Stationen: 1. Aux Trois Coins, bei der Pepinière. 2. Avenue Moretus. 3. Place Teniers. 4. Place de Meir. 5. Canal au beurre (Port) am Quai van Dyck.

V. Rue Pothoek à la Plaine van Schoonbeke, Statiouen: 1. Rue Pothoek, bei dem grossartig angelegten Hospital. 2. Rue Basse. 3. Place St. Jean. 4. Plain van Schoonbeke, in der Nähe des Hansahauees, zwischen Grand- und Petit-Bassin; hier ist man dicht an der Stid-Schleuse und an der Schelde.

VI. Place de la Comédie-Rue Argile long, Stationen: 1. Place de la Comédie (mit dem Théâtre Royal). 2. Ostende der Rue d'Argile long, beim Fort de Berchem.

VII. Petit Marché-Hoboken, Stationen: 1. Petit Marché. 2. Place de Malines. 3. Rue de l'Esplanade. 4. Rue de Saxe. 5. Nouvelle Porte de Boom. 6. Moulin de Kiel. 7. Rue d'Abbaye. 8. Zwaantje. 9. Hoboken.

VIII. Quai St. Michel-Place Temiers, Stationen: Station du Pays de Waes. 2. Avenue de l'Industrie (beim Palais de Justice). 3. Place Teniers (und Stat. Est).

 K. Klapdorp-Merzom, Stationen: 1. Marché aux Chevaux (Klapdorp).
 Place St. Jean (Westende). 3. Dam. 4. Last los (Merzem). 5. Rue des Brasseurs. 6. Ancienne Barrière.

Landeplätze: Dicht beim Petit Bassin am Quai Jordaens und vor dem Quai des Brasseurs legen die Amerikaner an, beim Musée du Steen, am Quai van Dyck die Hamburger; oberhalb dieser ist die Stelle für die von Rotterdam kommenden Dampfschiffe, — diesem Landeplatz gegenüber Endstation der Tramway-Linie, welche vom Canal au beurre (Port) in kürzester Richtung zum Hauptbahnhof führt. Noch weiter aufwärts, zwischen Quai Plantin und Quai St. Michel, legen die Londoner an, und gleich hinter dieser Landestelle, am Quai Cockeril, ist die Station du Pays de Waes [von wo man Tramlinie VIII. benutzen kann, um zum Hanptbahnhof zu kommen], wo jede Viertelstunde ein Lokalboot zur gegenüber liegenden Station Amvers Waes geht.

**Droschken** (Voitures), innerhalb der inneren Stadt (Bezirk Dam ausgenommen): 1 und 2 Pers. 1 Fr., 3 und 4 Pers. 1,50 Fr.; in die Vorstädte die Hälfte mehr; diese Preise erhöhen sich von 10 Uhr abends bis 6 Uhr morgens um die einfache Taxe. Zweispänner die Hälfte mehr. Nach der Zeit 1 bis 4 Pers. erste Stunde 1,50 Fr., jede <sup>1</sup>/<sub>2</sub> St. mehr 0,50 Fr. Offene Wagen sind um <sup>1</sup>/<sub>3</sub> teurer.

Post: Place Verte (Groenplatz), gegenüber der Kathedrale, zwischen beiden die Rubensstatue. Tram IV. kann man zur Fahrt nach dem Hauptbahnhof benutzen.

**Telegraph:** im Postgebäude, ansserdem: Anvers (Bourse), Tag- und Nachtdienst; A. (Est), Tag- und Nachtdienst; A. (Palais de Justice), von 8 Uhr vorm. bis 7 Uhr nachm., Sonn- und Festtags von 9 Uhr vorm. bis Mittag; A. (Porte de Boom), von 7 Uhr vorm. bis 7 Uhr nachm. im Sommer, und von 8 Uhr vorm, bis 7 Uhr nachm. (Sud), von 7 Uhr vorm. bis 7 Uhr nachm.; A. (Sud), von 7 Uhr vorm. bis 7 Uhr nachm.; A. Hachm. im Winter; A. (Sud), von 7 Uhr vorm. bis 7 Uhr nachm., Sonn- und Festtags nur von 2-5 Uhr nachm. — Telephon in den Hallen der Tramlinen.

Konsulat des Deutschen Reichs: Konsulats-Verweser: Stenaich.

Hotels: "Grand Hotel, in der Mitte der Stadt, I. R., 160 Zimmer und Salons. Lesessal, Rauchsalon, Billard. Bäder in jedem Stockwerk. Telephon. Hydraul. Aufzüge neuester Konstruktion. Omnibus am Bahnhof. Mässige Preise. Pension, alles einbegriffen, von 10 Frs. an. Licht und Bedienung wird nicht berechnet. "Hotel du Grand Labouress, L. Servière. Place de Meir, I. R., dicht beim königl. Palais, Theater und Börse, sehr elegant. mit schönen Bädern, Familien empfohlen. In der Nähe der Kathedrale: "Hotel de l'Europe, Place Verte, bei der Post, der Rubenstatue gegenüber, Z. mit



einem Bett 3-7 Frs., mit zwei Betten 6-12 Frs., Salon 12-15 Frs.; F. von 1,50 Fr. an; Diner um 2 Uhr 4 Frs., um 6 Uhr 5 Frs.; Licht 0,75 Fr.; Bedienung 1 Fr. à Person, Büder im Hause, es wird deutsch gesprochen; auch viel von Engländern besucht; Familien empfohlen. \*St.-Antoine, Place Verte, neben der Post, mit ühnlichen Preisen, I. R., gelobt. Das Glockenspiel des Turmes der Kathedrale alle <sup>1</sup>/<sub>4</sub> Stunde ist nicht jedem angenehm. Hotel de la Puizo, I. R., Rue des Mennisiers 9.

Hotel de Flandre, Place Verte, neben dem stidl. Turm der Kathedrale, H. R. Grand Miroir, westl. der Place verte, Vieur Marché an Blé SB. Cour d'Allemagne, Rue de l'Aqueduc 4. bei der Place Verte, deutscher Besitzer, für geringe Ansprüche zu empfehlen. In der Nähe der Börse: Hotel du Courrier, Rempart du Lombard; Hotel du Commerce, Rue de la Course; Hotel de la Couronne, Rue des Israélites, alle drei von Geschäftzreisenden besucht. - Hotel de Hollande, Rue de l'Etuve 2, nahe dem Musée Plantin Morétus, Table dhote um 12<sup>1</sup>/<sub>2</sub> und 5 Uhr, deutsche Bedienung. An der Schelde: Hotel du Rhin, Th. Krutwig, Quai van Dyck 7, mit deutscher Bierstube.

Von den vielen an der Station Est gelegenen Hotels und Restaurants seien angeführt: *Nederlandsch Hotel*, Avenue de Keyser 43. *Café du Chalet*, Avenue de Keyser 52, deutsches Hotel mit Restaurant, Münchener Bier, u. s. w. Sie sind aber alle sehr geräuschvoll.

Cafés: Suisse, Place Verte. Grand Comptoir de la Bourse, Rue de la Bourse, Ecke Rue Neuve, u. a.

Restaurants: \*Bertrand, Place Meir, I. R., mit entsprechenden Preisen; Diners von 4 Frs. an. \*Rocher de Cancale, Rue de douze mois, mit vorzüglicher Küche und feinen Weinen. \*Taverne alsacienne, Place Verte, gegenüber dem Rubens-Standbild, deutsche Zeitungen und Biere, u. s. w.

**Bäder:** Bain Royal, Rue Reynders, bei der Place Verte; Graindarge, Rue van Noort, beim Park; Grand Hotel; Hotel St.-Antoine; Hotel de *l'Europe* (auch für nicht dort Logierende).

Théâtre National (Schouwburg) (T. III.), an der Place de la Commune, Vorstellungen in vlämischer Sprache; *Théâtre Royal*, Rue Léopold, Vorstellungen in französischer Sprache, im Winter 4 mal wöchentlich, Logen 5 Frs., Parquet-Logen 3 Frs., Parterre 1<sup>1</sup>/<sub>2</sub> Frs.

Hauptschenswürdigkeiten: Kathedrale, 12-4 Uhr, 1 Fr, dem Kuster. Hötel de Ville, Nachmittags, dem Hausmeister (Concierge)  $\frac{1}{2}-1$  Fr. St. Jakobs-Kirche,  $12-4\frac{1}{2}$  Uhr,  $\frac{1}{2}$  Fr. für 1 und 2 Pers. Musée des Beaux-Arts, freier Eintritt Sonntag, jeden Festtag und Donnerstag 10-3 Uhr, sonst 10-7 Uhr, woftr man im Eingangsthor zwei Karten zu lösen hat, für das *Musée* und für das *Musee moderne* in der Rue Véaus. Musée Plantin-Morétus, Eintritt tügl., ausser Samstag, 10-4 Uhr gegen Fr. 1 zu besichtigen. - \*Spaziergang an der Schelde, zu den Bassins und zur Stelle der Unglücks-Katastrophe vom 6. September 1889. Zum \*Zoologischen Garten.

Antwerpen (holländ. und engl. Antwerp, latein. Antverpia) ist eine grosse, schöne und feste See- und Handelsstadt, wichtigster belgischer Seehafen für Deutschland, am rechten Ufer der Schelde, deren Gewässer bei 500 m mittlerer Breite hier doppelt so tief und mächtig sind wie die der Themse bei London, liegt unterm 51° nördl. Breite und 4° östl. Länge, 48 km von Brüssel und 53 km von Gent. Es ist der Hauptwaffenplatz des Königreichs.

Ebbe und Flut machen sich in der Schelde (Escaut) mit einem Unterschied von 3,3 m bemerklich. Die günstige Lage der Stadt, etwa 80 km von der Nordsee, hat den Reichtum mit geschaffen, der im Mittelalter diesen Platz ganz besonders auszeichnete. Die kriegerischen Ereignisse im 16. Jahrh. unterdrückten eine weitere Entwickelung und zerstörten den Reichtum. 1576 durch die Spanier verwüstet und geplündert, hatte Antwerpen 1590 nur noch 55 000 Einw.; im Jahre 1790 war die Einwohnerzahl noch um 15 000 geschmolzen, weil der Westfälische Frieden 1648 den Fluss sperrte und so der Lebensnerv der Einwohnerschaft zerschnitten war. Seit Antwerpen dem Königreich Belgien angehört, ist seine Bedeutung wieder im Wachsen, und keine Stadt Belgiens verdient die besondere Aufmerksamkeit des deutschen Reisenden mehr, als Antwerpen.

Wer nicht mit der Zeit zu geizen hat, wird am besten sich zunächst ein allgemeines Bild der Stadt verschaffen, wenn er zur Kathedrale (Notre-Dame genannt) geht und der Besichtigung eine Besteigung des nördlichen Turmes (1 Pers. 75 Cent., 2 Pers. 1 Fr., jede weitere Person 25 Cents.) folgen lässt. Kein Gebäude ist so sehr der Stolz Belgiens. wie der Dom zu Antwerpen, dessen Inneres die Kreuzabnahme von Rubens enthält, und dessen Turm ganz Flandern und Brabant überschaut. Der Dom, dessen Hauptmasse in der zweiten Hälfte des 14. Jahrh. erbaut sein mag, hat sieben Schiffe, wovon sechs halb so hoch sind wie das Mittelschiff. Daraus geht der Uebelstand hervor, dass das Ganze bei weitem nicht den Eindruck macht, den es bei gleicher Höhe machen würde. Das Aeussere ist stiefmütterlich behandelt; alle Ornamente sind schwer und plump. Das Innere. gewährt eine ungeheure Perspektive von tausend vertikalen Linien, deren jede eine andere Beleuchtung hat, die ihre Wirkung auf den Beschauer nicht verfehlen kann.

Der Chor soll beträchtlich neuer sein; Kaiser Karl V. legte im Jahre 1521 den Grundstein dazu. Ein hoher Chorumgang mit einer Reihe von Kapellen, die sich an beiden Enden sogar verdoppeln, zieht sich rings herum. Die Vorderseite und der Turm, von dem Baumeister Hans Amel begonnen im Jahre 1422, wurde vollendet im Jahre 1518. Der Turm trägt eine sehr hohe, schlanke Spitze. Das Innere der Kathedrale wird Ende März oder Anfang April gereinigt und es sind dann die berühmten Gemälde eine Woche hindurch verhängt und nicht zu sehen.

Kunstwerke im Innern: Kanzel, 1673 von Verbruggen aus Holz geschnitzt; Kommunionbank von A. Quellinus; – Glasgemälde: das Abendmahl, aus der Mitte des 16. Jahrh.:

-- im Querbau das Hauptwerk des grossen Rubens, die weltberühmte \*\*Kreuzabnahme. das er bald nach der Rückkehr aus Italien (1607) gemalt hat, um eine Streitigkeit mit der Schützengesellschaft von Antwerpen zu schlichten, welche ihm dafür einen Einbau in ihren Garten gestattete. Das Bild sollte den hl. Christophorus, Patron der Gesellschaft, vorstellen und in derjenigen Kapelle des Chorumganges, welche den Schützen gehörte, seine Stelle erhalten. Rubens. dem der Gegenstand nicht genügte, nahm das Wort Christophorus (Christusträger) in seiner weitesten Bedeutung, und so sehen wir auf dem Mittelbilde die Freunde Christi, die seinen Leichnam vom Kreuz heruntertragen, auf den Flügeln den Besuch der Maria, welche das Christuskind unter dem Herzen trägt. und den alten Simeon im Tempel, welcher es auf den Armen trägt; endlich auf der Aussenseite der Flügel den grossen St. Christoph, welcher es auf den Schultern trägt. Der Platz, den das Bild und sein Gegenstück, die Kreuzaufrichtung (s. unten), jetzt einnehmen, ist sehr günstig.

Chorumgang: 1. südliche Kapelle: Anbetung des hl. Herzens Jesu, Glasgemälde von 1872; - 2. Kapelle: Grabmal des Buchdruckers Moretus, mit einem schönen Bilde von Rubens: Christi Auferstehung, auf den Flügeln innen St. Johannes und St. Katharina, aussen Engel; über dem Grabmal das Porträt des Moretus, ebenfalls von Rubens. Gegenüber St. Norbert, von Martin Pepyn, mit dem Datum 1637. Von hier betrachte man das \*Hochaltarbild. 3. Kapelle : eine kleine sitzende Statue der hl. Jungfrau mit dem Kinde, von Duquesnoy. Die hinterste Kapelle ist allein den vielen Katastrophen des Domes entgangen; so wie der hier befindliche Altar waren ehemals zweiunddreissig im Dom. Ebendaselbst zwei gute Bilder von M. Pepyn. In mehreren dieser Kapellen finden sich Bilder von niederländischen Meistern aus italienischer Schule, die Passion darstellend, z. B. die "Grablegung mit unverkennbar Rafael'schen Motiven. In den folgenden Kapellen ein hl. Norbert von Engeln umgeben, von Diepenbeck. Weiterhin die Kopie eines der besten Bilder von Rubens, der Christ à la paille, das sich in der Akademie befindet. Als Skulpturwerk sei das schöne Grabmal des Bischofs Ambrogio Capello in der 3. Kapelle erwähnt, von demselben Verbraggen, der die Kanzel gemacht hat, 1676 ver-fertigt. Ueber dem Monument ein Abendmahl von Otto Venius, dem Lehrer von Rubens. In der folgenden grossen (10) Kapelle: ein schönes Kruziftx von parischem Marmor, von van der Neer. Im Querschiff: Christus unter den Schriftgelehrten, in deren Zügen man Luther, Calvin und Erasmus wiedererkennen will, vom älteren Frank. Nächst dem Altar hängen die beiden dazu gehörenden Flügelbilder. Beim Wiedereintritt in das Querschiff steht man unter der \*Kreuzaufrichtung, von Rubens.

"Hat sich Rubeus hier vielleicht von seinen enormen Mitteln, seiner Darstellungskraft, seinem gewaltigen Ausdruck, seiner Formenkenntnis zu weit hinreissen lassen? Jodenfalls ist die diagonale Bewegung, welche durch das ganze Bild geht, für diesen Raum zu heftig. Aber der Beschauer mag hier einen Blick in die Riesenseele des Mannes thun, der einen solchen Moment mit solchen Mitteln so zu fikieren im Stande war". (Jac. Burkhardt.)

Im hohen Chor auf dem Hauptaltar steht eine \**Himmelfahrt Martiä*, eins der letzten Werke von Rubens, erst 1642 hier aufgestellt. Die Hände seiner Schüler sind an manchen Dingen nicht zu verkennen; aber auch die Komposition, welche sein Eigentum ist, steht seinen früheren Werken weit nach. Rubens malte es in 16 Tagen. Der Tarm wird durch den Eingang links neben dem westlichen Hauptportal betreten. Die Aussicht über die ganze Stadt und ihre Umgebung ist überraschend schön und gehört zu den ansgezeichnetsten Panoramen, die Belgien bietet, daher niemand das Besteigen unterlassen sollte. Damen jedoch ist anzuraten, sich mit dem ersten Umgang, welcher auf 510 Stafen erreicht wird, zu begrütgen, da man von dem höheren Standpunkt, den man auf weiteren 108 Stufen ersteigen kann, auch nicht viel weiter sicht. Das Interessanteste ist, von diesem hohen Standpunkt aus die Flussläufe zu verfolgen, der Gesichtakreis reicht etwa auf 60 km nach jeder Richtung, so dass bei klarer Luft selbst Brüssel und Vlissingen gesehen werden können. Eins der schönsten *Glockenspiele* hat der Turm, es zählt 40 Glocken, deren grösste (8000 Kilo) ein Geschenk Kaiser Karl V. sein soll.

Beim Heraustreten aus der Turmthür hat man einen alten Brunnen vor sich, dessen Verzierung von verschlungenen Eichenzweigen ein Werk des berühmten Malers Quentin Massys, gest. 1529, sein soll. Eine Gedächtnistafel, am Turm eingemauert, erinnert an diesen Meister.

Auf der Südseite der Kathedrale, auf der Place-Verte, vor dem Hôtel de l'Europe, die **Rubens-Statue**, 1840 errichtet auf einem viereckigen Postament, das von einem einfachen eisernen Gitter umgeben ist. Das 4 m hohe Erzbild ist so dargestellt, dass Künstler und Diplomat erkenntlich. Von diesem Platze betrachte man auch die schönen Formen des Kirchturms und verfolge die Konturen der einzelnen Teile dieses prächtigen Bauwerks, um die Zartheit der Linien zu erfassen.

Von der Kathedrale durch die Rue Emaux zur Grande Place. Die hier stehenden Gildenhäuser sind nicht von besonders hervorragendem Aeussern; sie stammen sämtlich aus dem Anfang des 16. Jahrhunderts. Dagegen ist die alte Fleischhalie (Ancienne Boucherie) in der nahen Rue des Bouchers besonders zu erwähnen. Dies Bauwerk ist im Stil des 14. Jahrh., mit zwei Reihen breiter, von zierlichen Rosen durchflochtenen Fenster und mit spitzen Türmchen an den Ecken erbaut. Die geräumigen Säle dienen jetzt als Vorratskammern und Getreideböden.

Die Westseite der Grande Place nimmt das \*Hôtel de Ville (*Rathaus*) ein. Von Cornelius Floris, dem Bruder des Malers, um 1560 erbaut und nach dem Brande 1581 wiederhergestellt.

Unten eine sogenannte Rustica (d. h. eine Wandfläche, wo jeder Quader durch Rinnen vom andern getrennt ist) mit einer grossen Reihe sehr kleiner Thüren, darüber vier Pilasterreihen mit Fønstern, in der Mitte ein Giebel. In einer Nische des Giebels die Statue der heil. Jungfrau, der Schutzpatronin der Stadt. (Besichtigung täglich erlaubt, am besten nachmittags 4 Uhr, dem Concierge 1 Fr.)

Im Innern beachtenswert der grosse Saal, Salle de Lys, die Decke ist mit den Wappen der Stadt und der Zünfte dekoriert. 4 grosse \*Bilder von de Lys zieren den in italienischer Renaissance gehaltenen Saal: Einzug Karl V., - Bürgermeister van Ursele ordnet die Verteidigung der Stadt an, - Margaretha von Parma giebt dem Bürgermeister die Schlüssel der Stadt, - Austbung des Bürgerrechts; - die Bibliothek; - im Zimmer des Bürgermeisters ein schöner Kamin, und verschiedene Bilder in den anderen Räumen, darunter das Urteil Salomonis, von F. Floris.

Hier ist man ganz in der Nähe des Musée d'Antiquités, Museum van Oudheden, zu dem man durch die Rue des Orfèvres gelangt, welche auf den Quai van Dyck führt. Das Museum ist im "het Steen" untergebracht, dem letzten Rest der alten Burg, welche schon im 10. Jahrh. vorhanden war, und deren Mauern von 16 Türmen verteidigt wurden. Von denselben ist aber nur noch das alte Gefängnis vorhanden. Zu besichtigen jeden Sonntag und Donnerstag unentgeltlich; an anderen Tagen von 10-4 Uhr, pro Person Fr. 1. Künstler erhalten die Karten frei. Kataloge im Museum käuflich, Fr. 1,50.

Das Museum enthält: 1. Skulpturen: Statuen, Monumente, Grüber, Kamine, Wappen, Vasen, Bas-Beliefs, 97 Nrn. 2. Gebrannte Steine und Thone: die Nrn. 1-60 sind im belg. Limburg gefunden, ein Geschenk des Chevalier Léon de Burbure, Mitbegründer des Museums, Krüge, Urnen, Lampen, Vasen, Porträts, Wappen u. s. w., im ganzen 258 Nrn. 3. Gyps und Steinpappe: Bauwerke, Figuren, Fragmente von Friesen, Bas-Reliefs, Modelle, Statuen u. s. w., 70 Nrn. 4. Elfenbeinschnitzereien: 8 Nrn. 5. Holzschnitzereien: Reiterstatue des heil. Georg, Statuen, Büsten, Wappen, Nachbildung des Tour bleue u. a., 70 Nrn. 6. Möbel: 52 Nrn. 7. Gemälde, Aquarellen, Glasgemälde: 32 Nrn. 8. Manuskripte: 20 Nrn. 9. Zeichnungen: 32 Nrn. 10. Drucke: 50 Nrn. 11. Kupferstiche: 38 Nrn. 12. Photographien: 10 Nrn. 13. Stickereien: 6 Nrn. 14. Fayence und Porzellan: 128 Nrn. 15. Kupfer- und Bronze-Gegenstände: Schmucksachen etc., im ganzen: 194 Nrn. 16. Musikalische instrumente: Nr. 1 aus der Zeit der Hansa (16. Jahrh.), 19 Nrn. 17. Gerätschaften: darrumet Nr. 1 ein Kompass aus dem 16. Jahrh., 40 Nrn. 18. Eisen: 96 Nrn. 19. Waffen: 162 Nrn. 20. Marter-Werkzeuge: 22 Nrn. 21. Siegel und Petschafte: 69 Nrn. 22. Minzen. 23. Medaillen. 24. Ehrenzeichen und Dekorationen: 202 Nrn. 25. Kleidersteffe und Kostüme: 17 Nrn.

Hier befindet man sich an der Schelde. Zurück über den Quai van Dyck (von hier kann man zum Innern der Stadt Tram IV benutzen) und zur Rue Haut Rivage, hier r. hinein, über die Rue Reynders, zum Marché du Vendredi, mit dem **\*\*Musée Plantin-Morétus**, in dem Gebäude untergebracht, welches dem berühmten Buchdrucker Christoph Plantin (geb. zu Tour 1514, gestorben zu Antwerpen 1589), später seinem Schwiegersohn Jean Morétus und den Nachkommen von 1576 bis 1876 gehörte. Am 20. April 1876 hat die Stadt Antwerpen das Hötel Plantin-Morétus mit allem Buchdruckerei-Material und allen Sammlungen angekauft und es am 19. August 1877 als öffentliches Museum dem Publikum geöffnet.

Zur Besichtigung wird der Catalogue du Musée Platin-Morétus par Max Rooses, 1 Fr., empfohlen. Ausser Samstag täglich 10-4 Uhr gegen 1 Fr. zu besichtigen.

Im Vestibule: Apollo-Statue von weissem Marmor, von W. Godecharle (1750 - 1855). Gegenüber die Architektur, Skulptur, Kosmographie, Malerei und Mathematik. In der Mitte hängt eine kupferne durchbrochene Leuchte vom Plafond, wo man einen Adler mit ausgebreiteten Flügeln bemerkt, gemalt 1763 von T. de Bruyn.

I. Saal, r. vom Korridor: altfandrische Tapeten; die Fenster dieses Saales wie der zwei folgenden sind genau so hergestallt, wie sie 1763 waren, auf den Scheiben Geburts- und Sterbedaten der Eigentümer; über dem Kamin ein Gemülde von *A. Casteels* († 1681); in der Mitte des Saales ein kostbarer Schildpatt-Tisch; zwischen zwei Fenstern ein Kredenztisch von Eichenholz mit sehenswerten Vasen, Gläsern u. s. w.

II. Saal, wie alle anderen Teile dieses Gebäudes, im Stil vlämischer Renaissance erbaut, enthält eine Anzahl trefficher Familien-Porträts. Zu den Seiten des Kamins zwei reich möblierte Kabinetts. Folgende Porträts der Familie Plantin-Morétus sind besonders bemerkenswert:

1. Rubens (Peter Paul), 1577-1640, Jacob Moerentorf († 1558), Vater von Jean Morétus 1. – 2. Adrienne Gras, Fran des ersteren, † 1592. – 3. Rubens, Arias Montanus (1527-1596). – Abraham Ortelius (1527-1598), Freund von Plantin und Jean Morétus. der berthmte Geograph legt die Hand auf einen Globus. - 5. Christoph Plantin (1514-1589), von unbekanntem Meister. - 6. Rubens, Peter Pantinus (1558-1611), Professor in Löwen. -7. Juste Lipse (1547-1706). - 9. Jeanne Rivière, Frau von Plantin († 1596). - 9. Christoph Plantin (1514-1589). - 10. Rubens, Jean van Meurs, Associé von Balth. Morétus I. (1618 – 1699). – 11. Bosschaert (Thomas Willebrord), Balthasar Morétus I. (1574–1641). – 12. Gaspard Gevaerts, Stadtsekretär, Rubens' Freund (1593–1666). – Rubens, grau in grau gemait : Apollo. – 14. Rubens, Martine Plantin, Frau des Jean Morétus (1550–1616). - 15. Jean Moerentorf (Moretus) I. (1543-1610). - 16. De Ves, Martin (1531-1603), Abraham und Melchisedech; Anbetung der Hirten u. s. w. - 18. De Vos, St. Bruno. - 20. Van den Broeck (Krispin), Heilige Jungfrau mit den sieben Schmerzen. - 21. Van der Borcht (Pierre), Evangelist St. Johannes. - 22. Van der Horst, Ankunft der Maria von Medici in Brüssel. - 23. Porträt der Maria von Medici. - 24. Van Noort, Adam (1557-1641) - 26. Rubens. - 27. Rubens. - 29. Rubens. - 32. Rubens. - 37. Rubens u. Quellin, Erasmus (1607-1678), Portrat des Granden Olivarez, Ministers Philipp IV. von Spanien. - 38, 40, 44 ebenfalls von denselben Meistern. - 41 und 45 von Quellin, u. s. w.

III. Saal. Ebenfalls mit zahlreichen Familienporträts.

 Bosschaert (Thomas Willebrord), Porträt von Godefridus Wendelinus. - 2. Van Uden, Luk (1595-1672), Winterlandschaft - 3. Quellin, Louis Nonninus, Mediciner. - 4. Leyssens, Jacquess (1663-1710), St. Joseph mit dem Jesuskinde. - 5. Van Reesbroeck, Jacques (1633-1704), Elisabeth Janssens van Bisthoven - 6. Von demselben, Marie de Sweert, Frau von Jean Morietus II. (1588-1655) u. s. w. - 17. Rubens, Leo X. (1475-1521). -21. Rubens. - 23. Rubens. - 26. Rubens, Jagd anf Löwen. - 28. Rubens, Math. Corvinus, König von Ungarn. - 31. Rubens, Papat Nikolaus V., + 1455. - 34. Bosschaert, Baith. Morétus I. auf dem Sterbebett.

Handschriften mit Miniaturen aus dem 10. bis 16. Jahrh.

So aus dom 9. Jahrh., Boetius: De consolatione philosophorum. Aus dem 10. Jahrh., Sedulius: Carmen Paschale; Prospectus; Epigrammata etc. mit kolor. Miniaturen und "Les quatre Erangélistes". Aus dem 12. Jahrh., Dudo:

Digitized by Google

. عدد

De Moribus et actis Normannorum. 18. Jahrh., Cicero: De Officiis. 14. Jahrh.: Claudianus. XV. Jahrh.: Chronique Froissard. Livre d'heures, vlämisch. Apocalypsis, Federzeichnungen. Lateinische Bibel aus 1470. St. Augustus, 1492. Missale Bomanum. Extrait des Voyages de Marco Puolo de Venise. Valerius Maximus. 16. Jahrh.: Livre d'heures. Olivier de la Marche, les dicts des philosophes.

Plantin'sche Ausgaben:

Michel Bruto, La institutione di una fanciulla nata nobilmente, 1555. Biblia Regia, 1572. Flores de Seneca, 1555. Pentateuchus, 1567. hebräisch. Missale Romanum, 1572. Breviarium Romanum, 1569. Arioste, Roland furieuz, 1555. Ordonnances de la Thoijson d'or, 1562. Kalendarium Gregorianum, 1585. Vesalius, Anatomie, 1568. Schat der Nederduytscher spraken, 1573, erstes vlämisches Wörterbuch, und viele andere.

Der Hof la boutique (das Verkaufszimmer), Bureau, Gobelins-Saal, das Zimmer der Korrektoren, das Zimmer des Justus Lipsius, Schriftensaal, Setzer- und Pressensaal.

Eine Treppe hoch: schöne Drucke, wie Heinr. Quentell, Köln 1499, Viola animae. Jean Frobenius, Basel 1522, Libanius etc. Ulrich Zell, Köln 1470, Opuscula Aeneae Sylvi, u. s. w., 43 Nummern; – Bibliothek mit grossen Globen; – zwei Zimmer mit geschnittenen Holzstöcken; – eine grosse Anzahl gestochener Kupferplatten, nach den ersten Meistern, nach Rubens: 35 Nrn., Jordeans: 11 Nrn., van Dyck: 21 Nrn.; – Zimmer mit den Privilegien Plantins etc.

Man kann auch vom Hôtel de Ville durch die Rue du Jardin zur Paulskirche gehen, Eingang an der Ecke der Rue des Soeurs-noires; vor der Kirche ein Rasenhügel mit Statuen und Felsstücken, zum Kalvarienberg hergerichtet. Das Innere der Kirche ruht auf Rundsäulen; der Chor ist dreiseitig und ohne Umgang. Vom Kalvarienberg eintretend, hat man zunächst an der Vorderwand ein grosses Bild vom älteren Teniers, die sieben Werke der Barmherzigkeit. Einen abscheulicheren Haufen von Krüppeln und Bettlern hat kein Maler auf einem Bilde zusammengetrieben, wie hier. Auf der andern Seite des Schiffes eine Reihe von 15 zum Teil ausgezeichneten Bildern aus dem Leben Christi und die 15 Geheimnisse des Rosenkranzes; die Kreuztragung von van Dyck und die Kreuzigung und Auferstehung von Jordaens. Weiter aufwärts im Kreuzschiff das Original der \*Geisselung von Rubens, eines seiner besten, früheren Bilder, sicher ganz von seiner Hand. Ferner über den Altären: Anbetung der Hirten, späteres Bild von Rubens; Christi Leichnam, von Magdalena, Johannes und Engeln umgeben, von de Crayer; St. Dominicus, von demselben; St. Dominicus den Rosenkranz unter das Volk verteilend, Kopie nach Caravaggio; Hochaltarbild: Kreuzabnahme, von Cels. Der Altar nebst mehreren Endlich ist ein Glasgemälde. Statuen von Verbruggen. Christi Eintritt in Jerusalem, nicht zu übersehen. Chorstühle und Beichtstühle sind übermässig reich und prächtig. Bei der Kirche die Kapelle des Soeurs-noires.

Durch die breite Rue porte aux Vaches zur Rue St-Paul, hier r. der Tramlinie I folgend bis zur Rue Récollets, l. hinein zu dem kleinen Platz, auf den vier Strassen münden. Diesen unbedeutenden Platz schmückt die **Statue van Dycks**, von *Cuyper*, 1856 errichtet.

Dem Standbild gegenüber, im ehemaligen Franziskaner-Kloster, befindet sich die Académie Boyale des Beaux-Arts, die ihren Ursprung der von Philipp dem Guten, Herzog von Burgund und Flandern, im 15. Jahrh. gegründeten St. Lukasgilde verdankt, die deshalb als die Mutter der Brabantischen Malerschule anzusehen ist. Die Zahl der Mitglieder darf (einschliesslich 10 Ausländer) 25 nicht übersteigen.

Hier ist auch der Eingang zum Musée des Beaux-Arts, die Karten nimmt man im Thor (s. S. 117), ehe man in den Hof geht; nun durch den Garten und zur *Eintrittshalle* mit den berühmten **Fresken** von Keyser, "den Ursprung und die Entwickelung der Antwerpener Kunst" darstellend, geschmückt. Zum Verständnis der vielen Porträts wird empfohlen: "Notice explicative sur les Peintures du grand Vestibule d'entrée du Musée d'Anvers."

1. Hauptbild über der Thür. In der Mitte die allegorische Figur der Stadt Antwerpen, ein offenes Buch haltend, in welchem die Namen der berühmten Künstler eingeschrieben sind, denen sie Kränze zuteilt. Zu ihren Füssen die Renaissance- und die gotische Kunst.

Dem Bilde gegenüber stehend, hat man in dem kleinen Flügelbilde links Michel Angelo, und weiter folgen von links nach rechts: Sebastian del Piombo, zwischen dem ersten grossen Meister und Raphael d'Urbino, neben diesem Bernard von Orlay und an dem Rande Giulio Romano.

Nun folgt das Hauptbild, wieder von links nach rechts Fr. Frankendaneben A. Franken im Vordergrund, darüber M. van der Cleef, H. van Cleef C. van den Broek, dieser etwas weiter zurück, mehr im Vordergrund F. Pourbusdaneben M. Coxyen, an den sich J. Patinier und H. de Bles anschliesst, unter letzterem W. Key. Die nächste Gruppe beginnt mit F. Floris, neben ihm H. Golzius und M. Lombard, vor diesem mehr im Vordergrund J. de Maubeuge, und vor diesem Q. Massys. Weiter H. Wagemakere, D. Wagemakere, L. Keldermann, J. Massys, J. van Hemissen, diese beiden sehr im Hintergrunde, und von diesem G. Appelmans überragt, an welche sich H. de Bas, J. Mandin, J. Cranse, G. van der Weyden anschliessen, vor diesen letzten vier M. van de Goes, und weiter vor, der Figur (die gotische Kunst) am uächsten, J. Snellaert.

Auf der andern Seite der Antwerpia und der Renaissancekunst I. van Noort, S. Vrankx, H. de Boelen, T. Verhaegt, T. Rombouts, *A. Janssens*, J. Jordanse, vor dieser Gruppe A. van Noort, neben ihm O. Ventus.

Nun folgt **P. P. Rubens**, Hauptfigur dieser Seite, vor ihm sitzend C. Schut, neben Rubens D. del Monte, A. van Diepenbeek, S. de Vos, D. Teneirs der Aeltere und neben ihm, weiter vortretend, van Dyck, C. de Crayer, T. van Thulden und L. François im Hintergrund, im Vordergrund E. Quellin, und über diesem F. Wouters, J. Breughel (Sammetbreughel), D. Zegere, J. van Baelen ganz zurücktretend, und am Rande des Bildes P. Snyers.

Das rechte Flügelbild: 'H. van der Goes, A. de Messine, Jan van Eyck, Hauptfigur, Rogier van der Weyden schliesst das grossartige Tableau. 2. Hauptbild rechts vom Eingang. In dem kleinen Bilde links bildet Albrecht Dürer die Hauptfigur, sein Profil ist dem Hauptbilde zugewendet, hinter ihm zunächst J. de Manbenge, weiter zurück J. Patenier und G. Meyt der Aeltere, und vor diesen dreien A. de Beer; vorwärts Dürer und dicht neben ihm *Lukas van Leyden*, — Dürer anblickend **G. Massys** und etwas zurück am Rande des Bildes Erasmus.

Im Mittelbild nimmt der Kopf von M. de Vos den Mittelpunkt ein. Die erste Gruppe vom beschriebenen Flügelbilde: M. Verwoort, J. Moermans, de Pompe, M. J. van Brée, diese vier dicht zusammen und vor ihnen, ihnen ugeneigt, dem Beschauer nur ein halbes Profil zeigend, W. de Kerpickz. Vorn P. Verbruggen, B. Ommegank, J. P. van Dael, A. Gobau, G. de Wit und P. Neefs. Vor diesen beiden Gruppen im Vordergrunde J. van Mildert der Aeltere, L. Faticherbe, und beiden fast zugewendet A. Quellin der Jüngere, Die folgende Gruppe: C. Huymans (Malines), im Vordergrund, über ihm J. Momper und r. daneben F. Franken d. J., über beiden und weiter zurück J. Asselyn, J. Sustermans, r. neben diesem und weiter zurück J. van Miel und P. van Lindt, und weiter r. W. van Nieulant, M. Pepin, nun vortretend in der Mitte des ganzen Bildes M. de Vos und vor ihm der alte W. Koeberger. Die folgende Gruppe: J. Snellinkx, J. de Vos und P. Breughel d. J., daneben, sein Profil zeigend, P. Breughel d. Aeltere, dann en face P. Coucke, P. Aertseen und D. Vinkebooms, vor den drei letzten, dem Beschauer den Rücken zukehrend, W. Goignet, an dessen r. Schulter vorbei A. Moro den Beschauer ansieht; an letztere schliessen sich zurücktretend A. Key, J. Grimmer, R. Peril und diesen zugewendet R. Coxeyen und J. van Gleep, hinter welchen noch ein wenig L. de Heere vorschaut und das Bild schliesst; vor dieser letzten Gruppe E. Mostaart und J. Francken. Das rechte Flügelbild: Greffier, ein viertel Profil, J. van Schoonhoven und H. van Berghem, beide dicht zusammen, vor ihnen J. van Immerzeel, neben ihnen r. C. de Vriendt, die Hauptfigur bildend, an welche sich r. und zurücktretend Luydeckx und am Rande des Bildes, im Profil, Hendrichx schliesst.

8. Hauptbild links vom Eingange. Maler und Kupferstecher. Linkes Flügelbild. Links am Rande A. Breughel; zurück H. van Halmale, im Vordergrund D. Teniers d. J., dicht daneben, diesen zugekehrt, das Haupt bedeckt. Marquis de Caracena, hinter welchem zurück der Sekretär am Rande des Bildes. – Mittelbild. Ch. van der Lamen, M. Ryckaert, L. de Ware, L. de Uden, vor dieser Gruppe F. Snyders, das volle Gesicht zeigend. Weiter r., im Hintergrund, B. Peeters, J. Wildens, J. Fyt, J. de Heem, vor diesen C. de Vos und G. Zeegeers. Ganz vorn, das Haupt bedeckt, A. Brouwer. Im Hintergrund, mit bedecktem Haupt, A. van Utrecht, neben ihm J. Cossiers, vor diesem, den Kopf in die Hand gestützt, L. Franchois; an ihn schliesst sich die nächste Gruppe, deren Hauptfiguren G. Goques und neben ihm D. Ryckaert, beide das volle Gesicht dem Beschauer zugewendet, bilden; hinter ersterem, mit bedecktem Haupte, T. Boejermans, hinter dem andern P. Vleugels. An D. Byckaert zeigt sich P. Boel. P. Thys wendet sein Gesicht P. Ykens zu, der an der r. Schulter des mit bedecktem Haupte voll dreinschauenden J. van Kessel vorblicht, an den sich anreihen J. E. Queilin, das Haupt geneigt, B. Beschey und W. J. Herryns, vor den beiden letzten der berühmte Kupfer-stecher L. Vorsterman. Im Vordergrund P. de Jode d. J. Im Hintergrund, die Vermittelung der letzten mit der folgenden Gruppe bildend. P. Pontius. Es folgen J. Meyssens, P. van Schuppen, S. Bolswert, H. Hondius, J. Wierix mit mächtiger Halskrause, hinter welchem J. B. Barbe und J. Witdoek, C. Gal hat diesen sein Profil zugekehrt; weiter hervor tritt der geistreiche Kopf des T. Gal, und das nachdenkende Antlitz des P. Gal schliesst hier das Bild. P. de Jode d. Aelt. und J. Sadeler bilden den Vordergrund.

**Bechtes Flügelbild.** Philipp Rubens stützt sein Kinn auf die Hand, über ihm N. Rochox und Delrio (Dayen), dann im Profil die Hauptfigur Peter Paul Rubens, ihm gegenüber C. van der Geest und B. Moretus, vor beiden der Bischof J. Malderus. 4. Die 6 Bilder dem Eingang gegenüber sollen an den Ruhm erinnern, den sich die brabantische Kunst in Wien, London, Paris, Amsterdam, Bologna und Rom erwarb. 1. Bild. Kaiser Rudolph II., hinter ihm ein Hofmann, neben demselben R. Savery, G. Sadeler. B. Spranger in mächtiger Halskrause und G. Hoefnagel. 2. Bild. König Karl I. von England, neben ihm S. Thomas Howard, Ct. d'Arndel, beiden das Profil zugekehrt Ant van Dyck, J. de Ryn und A. Stalbemt. 3. Bild. Im Vordergrund 1. Fr. van der Meulen, r. Ch. le Brun, weiter zurück A. Genoels, F. Millet, G. Edelinck, Hauptfigur, P. Mignard und im Profil J. B. Colbert. 4. Bild. Im Vordergrund A. de Graef, dahinter Echevin und dicht daneben ein Rat, ihnen gegenüber A. Quellin der Aelt. 5. Bild. Im Vordergrund ein Schuler. Darbler und zurück A. Garrache, Denis Calvaert in phrygischer Mütze, L'Albane, Greido Reni, le Dominiquin. 6. Bild. Im Vordergrund Papat Gregor XIII., im Profil, ihm zugeneigt M. Bril und P. Bril, hinter dessen linker Schulter A. Carrache vorsieht; das Bild schliesst ein Kardinal.

Die Sammlung zählt gegen 700 Gemälde; die Namen der Meister stehen auf den Rahmen. Von deutschen und italienischen Meistern findet sich nur sehr weniges; dagegen kann man hier den Entwickelungsgang der niederländischen Schulen genauer verfolgen als in irgend einer andern Sammlung; nur die holländ. Genremalerei ist schwach repräsentiert.

Unter all' diesen berühmten Kunstwerken seien besonders hervorgehoben: Van Eyck, Jan (1390-1440): 410. Heil. Barbara mit einem Palmenzweig sitzt lesend vor einem im Bau begriffenen gotischen Turm ; hinten viele kleine Figuren, dann eine Stadt und anmutige Gegend. 412. Maria mit dem Kinde auf dem Thron: zur Seite St. Donatian und St. Georg nebst einem knieenden Domherrn, alte, vielleicht gleichzeitige Kopie des Hauptbildes der Akademie in Brügge. Van Dyck, Antoine (1599-1641): 404. Moment der Grablegung Christi: Maria hat den Leichnam des Heilandes in ihrem Schosse ruhend. Johannes hebt die vom Nagel durchstochene Hand empor, Engel beten weinend. 406. Christus am Kreuze, einsam, bloss vom matten Grau des Himmels umgeben. 402. Bildnis von Maderus, Bischof von Antwerpen, und 405. Bildnis des spanischen Diplomaten Caesar Alexander Scaglia, zwei vorzügliche Kunstwerke. Caspar de Crayer (1600-1683/84): 53. Elias in der Wüste. Cranach (Luk.) der Aeltere (1472-1553): 42. Adam und Eva. Antonello de Messine (1414-1491): 4. Christus am Kreuz zwischen den beiden Schächern. Van der Weuden (Rogier) der Aeltere (1390 oder 1400?-1464): 398. Triptychon, die sieben Sakramente. Justus van Gent (1410-?): 228. Geburt Christi, nach dem Katalog; die Echtheit wird von Cavalcaselle (A. Springer) bezweifelt. Van der Meire, Gerhard (1427-?): 388 - 885. Ein Triptychon mit der Kreuztragung als Mittelbild, die Darstellung im Tempel und Christus unter den Schriftgelehrten auf den Flügeln. Die gotischen Buchstaben auf dem einen Flügel (Darstellung) sind ohne Erklärung geblieben. 388. Diptychon: Die Mater Dolorosa, die Brust vom Schwert durchbohrt, und auf der Gegenseite die Stifterin des Bildes im schwarzen Kleide und weissem Schleier vor einem Betstuhl knieend. 386. Christus am Kreuze. 387. Christus im Grabe. Die beiden letzten stammen aus der Kirche von Hoogstraten. Memling, Hans (1440 (?) -1495): 253. und 254. Die Bildnisse eines greisen Prämonstratenser-Priesters in weisser Ordenstracht und eines Mitgliedes der Familie Croy. \*Rubens, Pierre Paul (1577--1640). 299. Fürbitte der heil. Theresia für arme Seelen im Fegefeuer, eines der bedeutendsten Bilder. 814. Dreieinigkeit. 805. Kommunion des sterbenden St. Franziskus, 1619 gemalt (nicht ohne Anklänge an die Kommunion des heil. Hieronymus, von Augustin Carracci). 297. Besonders berühmt ist dieses Bild, Christus zwischen den Schächern. Die Frauen sind vor allem meisterhaft. 307. Christus dem Thomas die Seitenwunde zeigend, hat mit einem anderen, mehrfach vorhandenen Bilde von

Rubens (dem sogen. Zinsgroschen) mehrere Motive gemein. 309. und 310. sind die Porträts, welche als Flügelbilder dazu gehören; sie stellen den Bürgermeister Chevalier Nicolas Rockop, Freund des Rubens, nebst seiner Gattin dar. 300. Der berthmte Christ à la paille, ein toter Christus, auf eine mit Stroh leicht belegte Steinbank gelehnt und von Maria, Johannes und Joseph von Arimathia unterstützt; Magdalens schaut von hinten herüber. 301. Die heil. Jungfrau, und 303. der Evangelist Johannes, gehören als Flügel dazu und sind kaum minder trefflich. 298. Die grosse, in 14 Tagen gemalte Anbetung der Weisen, steht schon auf dem Wendepunkt von Rubens Grösse. 316, 317, 318. Drei Skizzen zu einem Ehrenbogen und einem Prachtwagen, welche für den Einzug des Erzherzogs Ferdinand bestimmt waren.

Am Eingang zum II. Saal 1. der Rubens-Stuhl. Jordaens, Jacques 1593-1678): 213. Ein Abendmahl mit grellem Lichteficht. 216. Barnherzige Schwestern. 217. Eine Grablegung. 218. Ein Pegasus. 220. Das göttliche und das menschliche Gesetz, eine Allegorie. 221. Anbetung der Hirten.

Rembrandt van Ryn (1608-1669): 298. Weibl. Bildnis. 294. Ein Fischer. 295. Bildnis eines bejahrten Juden. Van der Velde, Guillaume (1634-1707): 399. Seelandschaft. Massys, Quentin (1466-1530): 245, 246, 248. Triptychon, Christi Bestattung; das grösste und herrlichste Werk des Meisters: Der Leichnam Christi von seinen Angehörigen umgeben.

Vor dem Verlassen der Eintrittshalle übersehe man nicht die Kolossal-Marmorbüste von *Rubens*, verschiedene andere Skulpturen sowie das Modell zum *Neuen Museum*, welches für diese kostbare Sammlung ohne gleichen an der Place du Peuple errichtet wird.

Musée moderne indemselben Gebäude, aber auf der andern Seite. Weg: aus dem Thor I., an der van Dyck-Statue vorüber bis zur nächsten Strasse I., Rue des Aveugles, hier hinein und geradeaus bis zur Rue Vénus, da I. hinein, zum Eingang auf der linken, der westlichen Strassenseite, No. 32-34. Das Verzeichnis ist im Katalog unter "Musée moderne" aufgeführt.

Viele Bildnisse von Malern der Akademie (s. oben), von Cornelius, Peter (1787-1867): 34. Karfon, Hagon versenkt den Nibelungenschatz in den Rhein. Mols: 113. Antwerpen. Wappers, Baron Gustav (1803-1874): 72. Die Gebrüder de Witt in dem Augenblick, als das Volk in ihr Gefängnis dringt. De Brackeleer, Ferdinand: 6. Spanische Furie in Antwerpen 1576. Vink, François-Hubert: 70. Die Konföderierten vor Margaretha von Parma. Lies, Joseph (1821-1865): 37. Die Kriegsgefängenen. 38. Der Feind naht. Verlat, Michel-Charles-Marie: 67. Madonna zwischen vier Evangelisten, u. s. w. Van Brée: 54. Abdankung Karls V. Verboeckhoven: 64. Marine. Wiertz, Antoine (1806-1865): 78. Kampf um Patroklos Leichnam; Kopie des Brüsseler Bildes, von ihm selbst.

Die Gemilde der Akademiker sind im Katalog unter Musée des Académiciens aufgefuhrt, darunter: De Braekeleer (Ferdinand): 5. Dorfschule. 6. Des Kunstlers eigenes Bildnis. De Calame (Alexander): 7. Das Wetterhorn. 8. Bildnis. De Keyser: 9. Karl V. nach der Einnahme von Tunis, christliche Sklaven befreiend. 10. Sein Bildnis. Madou (Jean Baptiste), 1796-1877: 18. Ein junger Mann bietet einem jungen Müchen ein Halsband an. Navez (F. J.), 1787-1859): 20. Die heil. Familie. v. Schadow-Godenhaus (Friedrich), 1789-1862: Charitas. Wappers (E. C. G.), 1803-1874: 38. Die Sulamitin, u. s. w.

Privat-Galerien. Ganz in der Nähe des Museums, an der van Dyck-Statue vorbei, in der Rue du Fagot, ist die Sammlung des Herrn Nottebohm anzuführen, welche, Donnerstag und Freitag ausgenommen, täglich zu sehen ist; eine wertvolle Sammlung moderner Bilder, besonders von Delacroix, P. Delaroche, Ary Scheffer, Achenbach, Boulanger, de Keyser, Gallait u. a. Ausser dieser Sammlung sind noch zum Besuch zu empfehlen die Galerie der Madame J. J. Wuyts, in der Rue Jardin, - hier wird ein Einstrittsgeld für die Armen erhoben, - und die Sammlung im Hötel du Grand - Laboureur, darunter Stücke von Ruysdael, van Dyck, Velasquez, Murillo u. s. w.

Durch die Rue du Prince, Verlängerung der Rue des Aveugles, am Hôpital Militaire vorbei, dann r. durch die Rue de la Princesse in die Rue Kipdorp und Marché St.-Jacques (Tram II), hier l. das Athénée Royal, r. die \*\*Kirche Saint-Jacques, zu Ende des 15. Jahrh. erbaut; der Turm, welcher den Eingang bildet, ist 1491 begonnen, nur bis zum dritten Stockwerk aufgeführt. Neben den drei Schiffen noch je eine Reihe Kapellen, die sich gegen den Querbau hin verdoppeln. Ein Schatz von Kunstwerken macht diese Kirche zu einem Wallfahrtsort der Fremden. (Besichtigung der Gemälde nur von 12-4 Uhr, dem Küster à Pers. 1 Fr.)

Rechts vom Haupteingang das Grab des Malers von Balen mit einer Auferstehung von seiner Hand, und seinem und seiner Frau Porträt, von van Dyck, seinem Freunde.

In der 2. Kapelle rechts Versuchung des heil. Antonius, von Martin de Vos.

Kapelle. St. Rochus zwischen zwei Engeln, von E. Quellinus dem Aelt.
 Kapelle. Mehrere Frauen um das Christuskind und den kleinen Johannes

beschäftigt, von Floris.

6. Kapelle. Taufe Christi, vorgeblich von M. de Vos, die sehr schönen Flügelbilder (Jairus' Töchterlein) sind von Otto Venius.

In der grossen Kapelle, jenseits des Querbaues, eine gute Statue des heil. Petrus, von Verbruggen (1670), heil. Abendmahl, von Ottovenius. Glasgemälde von Vanderveken: Rudolph von Habsburg, dem Priester sein Pferd gebend, unten ein Donatar mit Frau.

In der nüchsten Kapelle der Martertod des heil Jakobus, eines der besten Bilder von de Vos. Nicht weit davon an der niedrigen Chowand: Muria, weinend über Christi Leichnam gebeugt, von Cornelius Schut.

Die \* Rubens-Kapelle, welche das Grab des Peter Paul Rubens († 30. Mai 1640) mit seiner Familie enthält, ist durch ein \**Alturbüld* von des grossen Künstlers Hand ausgezeichnet: Maria mit dem Kinde, von Heiligen umgeben, durch Bewegung, Ausdruck und leuchtende Farbe eine seiner ersten Schöpfungen. Der Greisenkopf, als Gott der Zeit, soll die Zuge von Rubens Grosswater tragen, St. Hieronymus die seines Vaters, Martha die seiner ersten Gemablin, Isabella Brandt; Magdalena die seiner zweiten Gemablin, Helena Fourment, der kleine Engel die seines Sohnes; der hl. Georg, eine Heldengestalt, ist Rubens selbst. Ueber dem Altar eine marmorne \* Mater Dokorosa von Duquesnoy, welche Rubens aus Italien mitgebracht haben soll.

Folgende Kapelle: St. Carlo Borromeo unter Pestkranken betend, von Jordaens, ein derbes Effektstück. 6. Kapelle: Abechied Petri und Pauli vor ihrer Hinrichtung, von P. van Lindt. In der grösseren Kapelle beim Querbau bedeutende Glasmalereien von A. van Diepenbeck.

In der 3. Kapelle des nördl. Querschiffs ein \**Jüngstes Gericht* von Bernardin van Orley (Ende des 15. Jahrh.).

In der Verlängerung des Marché St.-Jacques, an der Place de la Commune, das Vlämische Theater, Théâtre

national flamand, nach Plänen von Dens erbaut. Die Hauptfront ziert die Inschrift: "Vrede baart Kunst, Kunst veredelt het Volk." Von der Place de la Commune links in die Avenue des Arts einbiegend, erreicht man die Place Teniers mit der Statue des Malers Teniers, von J. Ducaju, 1867 enthüllt.

Auf dem Wege von der Kathedrale (S. 118) zum Museum liegt die Jesuitenkirche (St.-Charles Borromée), am Rempart de Cathérine, 1614 nach Zeichnungen von Rubens begonnen und von ihm mit Meisterwerken geschmückt, 1718 durch einen Blitzstrahl teilweise zerstört und nach den Angaben eines Jesuiten wiederhergestellt. An der vorderen Façade ist nur weniges verändert worden; sie ist vielleicht die schönste Façade ihrer Zeit. Wie gewöhnlich eine dorische, dann eine ionische, dann eine korinthische Ordnung. Besonders der ionische Fries ist herrlich; die Statuen in den Nischen sind meist trefflich; oben im Giebel eine Maria mit dem Kinde und zwei Engeln.

Das Innere ist eine streng altertümliche Basilika. Schon die ungeheure Verschwendung von Marmor und Bronze würde die Kirche sehenswert machen; doch soll sie vor dem Brande noch bedeutend prächtiger ansgeschmäckt gewesen sein. Weniger bedeutend sind die Gemälde. In der Marienkapelle Simeon mit dem Christuskinde, von de Lin. Auf einem Nebenaltar: St. Franz Xaver vor der hl. Jungfrau knieend, von Gerhard Seghers. Das schönste ist das Hauptaltarblatt, eine Maria-Himmelskönigin, von C. Schut.

Von der Jakobskirche zurück durch die Rue de la Princesse in gerader Richtung, die Rue de la Boutique mit der protestantischen Kirche kreuzeud, zum Marché aux Chevaux und zur Kapuzinerkirche, St.-Antoine de Padua, mit zwei sehenswerten Gemälden: Rubens, Maria reicht dem knieenden Antonius das Kind auf seine Arme. R. vom Eingange ein toter Christus, von seinen Angehörigen und zwei Engeln betrauert, von van Dyck.

Von der Kathedrale über den Marché aux Oeufs zur *Place de Meir*, von der man links durch die Rue-Douze-Mois die Börse erreicht. Die **Börse**, 1869 – 1872 als Ersatz des 1858 durch Brand zerstörten, 1531 errichteten Bauwerks, ist nach Plänen von Schaade ausgeführt; eine Glashalle von imponierenden Dimensionen (das Glasdach wurde am 6. September 1889 durch die Pulverexplosion am Kattendyk-Bassin vollständig zertrümmert), der Hof von Arkaden umgeben; die dahinter liegenden Wandflächen zeigen die überseeischen Kolonien und die Verbindungspunkte der europäischen Handelswelt. Ueber den Arkaden eine umlaufende Galerie, daran die Geschäftsräume der industriellen Körperschaften, Telegraph.

Griebens Reise-Bibl.: Belgien-Holland. 5. Aufl. Digitized & GOOGIC

Der schmiedeeiserne Dachstuhl und die Glasmalereien verdienen Beachtung. Börsenstunde 1-2 Uhr.

An der Place de Meir das Hôtel Grand Laboureur und weiter aufwärts auf derselben, an der Südseite, das *Palais du Roi*, 1755 erbaut.

Oestlich von der Place Meir, in der Rue Rubens, das \*Rubenshaus, nach eigenem Plane von Rubens 1610 erbaut, 1864 restauriert. mit reichem architektonischen Schmuck und des grossen Künstlers Bildnis. In diesem Hause starb Rubens am 30. Mai 1640. Der Rest des ursprünglichen Baues, ein stattlicher Porticus mit Skulpturen, befindet sich im Garten des Hauses No. 7 der Rue Rubens. Südlich und in der Verlängerung der Rue Rubens liegen die ausgedehnten Räumlichkeiten des Arsenál de Construction, und diesem gegenüber das Königl. Theater, Théâtre Royal, an der Place de la Comédie; mit den neun Musen geziert.

Gleich dabei, in der Rue Léopold, der Jardin botanique, mit anschnlichem Palmenhaus. Südlich davon liegt das St. Elisabeth - Hospital, eine der grössten Anstalten dieser Art.

Auf der hier gelegenen Place Léopold das zierliche Reiterstandbild Leopold I., 1868 nach J. Geefs Modell errichtet.

In der Rue de l'Hôpital die St. Georgs-Kirche mit Fresken von *Guffens* und *Swerts*, Scenen aus der Leidensgeschichte Christi.

Folgt man von der Place Verte der Rue Nationale, so erreicht man bald die l. gelegene Augustinerkirche, aus dem 17. Jahrh., mit dorischen Säulen und Rundbogen, berühmt durch das grosse \*Altarbild von Rubens: "die Jungfrau mit der heil. Katharina und mehreren männlichen Heiligen unter denen der heil. Georg, das Bildnis des Malers". Ausserdem beachtenswert ein grosses Gemälde des Hofmalers van Breen, die Taufe des heil. Augustin, sowie ein grässliches Effektbild von Jordaens, die Marter der heil. Apollonia, und am Haupteingang eine Visitation von Cels.

Weiter der Rue Nationale folgend 1. (in der nächsten Parallelstrasse: Rue des Béguines) das Zellengefängnis, eins der grössten auf dem Kontinent, weiter Tramlinie VIII kreuzend zu den neuen Anlagen der Place du Peuple, auf deren Ostseite das neue Museum im Bau.

Die nahgelegene St. Andreaskirche, 1529 erbaut; das Aeussere ist sehr einfach, im Innern berühmte Gemälde.

Darunter das Hauptbild von \* E. Quellin: ein Jüngling, dessen Schutzengel die Laster zurücktreibt; von demselben: die Jünger von Emaus und das Christuskind in der Krippe. Ueber dem Sakramentsaltar: Abendmahl, vom ültern Eykense. Im Chor die Marter des hl. Andreas, von O. Venzius. Anbetung der Weisen, von M. Pepyn, u. a., endlich ist die wunderliche Kanzel nicht zu vergessen, eine Holzschnitzerei mit lebensgrossen Figuren.

Die mit zwei Baumalleen besetzten breiten Avenuen, die ehemaligen Festungswälle, deren Namen, von Süden beginnend: Avenue du Sud, A. de l'Industrie, A. des Arts, A. du Commerce sind, teilen die Stadt in zwei ungleiche Hälften, deren kleinere, die alte Stadt, westl., deren grössere, östl., die neue Stadt bilden. Eine Fahrt diese Linie entlang ist interessant.

Beim Anfang der Avenue de l'Industrie liegt das **Palais** de Justice, ein imponierender Neubau. Weiter die Banque Nationale, mit runden Ecktürmen, und in der Mitte des dahinter liegenden Parks die **Statue de Leys**, Hendrik, aus Antwerpen, ein Schüler von Braekeleer (1815-69), von J. Ducaju, 1873 aufgestellt.

Der \*Park, an Stelle der früheren Lunette d'Herenthals, dessen schöne Partien die Fläche eines fast gleichseitigen Dreiecks von 600 m Länge bedecken, ist sehr sehenswert und vorzüglich gehalten. Die ehemaligen Gräben sind in hübsche Wasserpartien umgewandelt, und von der Kettenbrücke, die über den Hauptwasserarm führt, geniesst man ein reizendes Bild nach allen Seiten. In der nordwestlichen Ecke des Parks das Denkmal des flämischen Dichters Théodore van Ryswyck, 1864 errichtet, und in der davorliegenden Avenue Marie-Thérèse die Statue des Malers Quentin Massus († 1529). In der Südostspitze des Parks und vor der Josephskirche, das \*Monument Loos mit dem Bildnis des Bürgermeisters J. F. Loos (1848-63), welcher die Niederlegung der Stadtumwallung herbeigeführt hat. Die Avenue des Arts endet bei der rechts nach dem Bahnhof gehenden breiten Avenue de Kevzer, hier liegt das grosse Panorama National. Weiter erreicht man das Théâtre National, vor hier rechts durch die Rue de la Commune zum \*Zoologischen Garten (Jardin Zoologique, auch Diergaarde genannt). Dieser Garten. als der sehenswerteste in Belgien anerkannt, ist im Sommer von 7 Uhr früh bis 9 Uhr abends gegen ein Entrée von 1 Fr. geöffnet, im Sommer Dieustag und Donnerstag 6 bis 8 Uhr abends Konzert. Das Restaurant im Zoologischen Garten kann empfohlen werden.

Tramlinie II, welche am Zoologischen Garten vorbeigeht, führt östl. (r.) vom Ausgang, in die Vorstadt Borgerhout und durch die Rue la Chapelle auf die Place Carnot mit dem **Carnot-Denkmal**, zur Erinnerung an seine Verteidigung Antwerpens im Jahre 1814.

Von dem Loos-Monument führt die breite Avenue Charlotte zum Bodwognat-Standbild auf dem Boulevard Léopold, 1861 errichtet; den Häuptling, der gegen Julius Caesar so tapfer gekämpft, hat *Jos. Ducaju* in kolossalen Verhältnissen dargestellt. Am Studende des Boulevard Léopold das Van Schoombeke-Standbild, eines um die Stadt Antwerpen verdienten Bürgers. Hier ist die Pépinière, Baumschule, in hübschen Gartenanlagen, in welchen im Sommer zweimal in der Woche abends von 8-10 Uhr Konzerte abgehalten werden.

Vom Zoologischen Garten zurückkommend, an dem Athénée Royal, neuer Prachtbau mit grosser Freitreppe (r.) vorbei, über die Place de la Commune und dann r. einbiegend in die Avenue de Commerce, eine der schönsten Promenaden. Am Nordende der Avenue du Commerce liegt das Königliche Entrepot, wohin die Tram-Linien III und V führen. Diese riesigen Lagerhäuser, in welchen die Güter mittels Dampfkraft in die verschiedenen Stockwerke geschafft werden, sind durch Schienengeleise mit den Bahnhöfen und den Bassins verbunden. Hier ist man auf dem Wege zum Hansahause (Maison Hanséatique), 1564 erbaut nach Plänen von C. de Vriendt, für die Kaufmannschaft von Hamburg, Lübeck und Bremen, daher auch "Osterlingshaus". der Ostländer Haus, genannt. Am Portal, Quai Hambourg, die Inschrift: "Sacri Romani Imperii Domus Hansae Teutonicae" und die Wappen der drei Hansestädte. Hier ist man in der Nähe der Bassins, s. später.

An der Schelde. Nach Verlassen des Musée d'Antiquités (S. 121) betritt man die \*Schelde-Quais, fast 4 km lang und 100 m breit, um das 1877 begonnene, mit einem Kostenaufwand von beinahe 40 Millionen Frs. vollendete grossartige Unternehmen "die Regulierung und Vertiefung des Fahrwassers der Schelde bei Antwerpen" bewundern zu können. Durch Beseitigung der Sandablagerungen ist es erreicht worden, dass zu jeder Zeit vor den Quais 8 m Fahrwasser ist, so dass 50 beladene Oceandampfer in einer Reihe anlegen können. Von der Grösse dieser Riesenschiffe kaun man sich nur durch Betreten derselben einen richtigen Begriff machen. Zur Besichtigung empfehlen sich ganz besonders die am Quai du Rhin, nördl. vom Petit- und Grand-Bassin, anlegenden Oceandampfer der "Red Star Line".

132

Digitized by Google

Um ein solches Schiff zu besuchen, wende man sich an die Firma Van der Becke & Marsily, Rivage 2, in der Nähe des Hötel de Hollande, welche eine Karte verabfolgt, die zur Besichtigung eines Schiffes meist von 10-12 und von 2-5 Uhr berechtigt.

Die Schelde-Quais sind mit der Stat. du Sud und der Stat. Principale durch Schienenstränge verbunden, bewegliche und hydraulische Krahne heben die Güter beim Einund Ausladen. Empfehlenswerter Spaziergang am Strom, Landeplätze aller Dampfschiffe vom Musée du Steen, stromab: Quais Jordaens und du Rhin; stromauf: Quais van Dyck, Plantin, Michel, davor Station de Waes, dann Quais Cockeril und de la Station (dahinter drei Bassins: aux Charbons, des Bâteliers, aux Briques), folgt die Eisenbahnbrücke, dieser der Bahnhof und das Arsenal.

Die Bassins sind ein höchst anziehender Stadtteil für den Binnenländer, wo man den grossartigen See- und Handelsverkehr kennen lernen kann. Die beiden ältesten Hafen-Bassins von Antwerpen liegen westlich und östlich von der Langseite des Hansahauses, sie stammen aus der napoleonischen Zeit. Das Petit-Bassin, 147 m lang, 173 m breit, mittlere Wassertiefe 5,84 m, ist durch eine 18 m breite Schleuse mit dem Grand-Bassin verbunden, 376 m lang, 155 m breit, mittlere Wassertiefe 5,84 m.

Den vorhandenen Bassins wurde 1859 das **Bassin du Kattendyk**, 678 m lang, 140 m breit, mittlere Wassertiefe 6,39 m, hinzugefügt; es ist mit der Schelde und mit dem **Bassin de Jonction** verbunden, das wieder mit dem Graud-Bassin in Verbindung steht.

In der Zeit von 1867 bis zum Jahre 1873 wurden drei neue Hafenbassins erbaut: Bassin aux Bois, Bassin de la Campine und das Bassin du Canal, von wo der Canal de la Campine in das Bassin de Batelage (Nord), bei Stat. Antw. Dam, führt. Die neuen Bassins Afrika und Amerika liegen nordwestlich vom Bassin Kattendyk und werden mit diesem wie mit der Schelde durch Schleusen verbunden.

Die Pulverexplosion am 6. September 1889. Die Gegend der Explosion ist geschichtlich bekannt durch zwei dem jetzigen Unglück nicht unkhnliche Ereignisse: 1585 das Zerstören der von Alexander von Parma über die Schelde gebauten Brücke durch den Italiener Giambelli, wodurch der 14 monatl. Belagerung der Stadt durch die Spanier ein Ende gemacht wurde. 1831, als die Franzosen den Belgiern halfen, die Holländer zu vertreiben, verlor hier der holländ. Lieutenant van Speyk, zur Rettung seiner Flagge durch Feuerlegen in die Pulverkammer seines Schiffes, mit seinen Soldaten und Feinden das Leben.

Am 6. September 1889 um 2 Uhr nachmittags ertönte ein furchtbarer Knall. Die ganze Stadt erzitterte wie bei einem Erdbeben. In einzelnen Stadtteilen wurden sümtliche Scheiben eingedrückt, Dücher abgedeckt, Schornsteine umgeworfen und Menschen in den Strassen zu Boden geschleudert. An der im Mittelpunkt der Stadt gelegenen Börse (es war Börsenzeit) wurde das Glasdach vollständig zerträmmert, so dass ein Hagel von Glasscherben auf die versammelten Kaufleute hernieder rasselte.

Zwischen Bassin Kattendyk und der Schelde befand sich zwischen den Trockendocks (östl.) und dem Café Congo (westl.) eine Pulverfabrik, darin zur Zeit des Unglücks 50 Millionen spanischer Patronen lagerten und 200 Menschen beschüftigt waren. Oestlich von dieser Pulverfabrik stand das Petroleumlager von Rieth & Co. mit 20 000 Fass, etwa 100 Schritte weiter standen die städtischen Petroleummagazine mit bedeutenden Vorräten, so dass zwischen letzteren und der Pulverfabrik knapp 200 m Entfornung lagen.

Die unbegreiflicher Weise in unmittelbarer Nähe riesiger Petroleummassen angelegte Pulverfabrik war in die Luft geflogen, die Petroleummagazine bildeten ein Fouermeer.

Eine Unzahl von Schiffen wurde durch die Explosion beschädigt. Die erst 1888 mit riesigem Kostenaufwande errichteten Warenlager der Bassins Afrika und Amerika, etwa 500 m weit, wurden nahezu gänzlich zerstört. Im benachbarten, noch innerhalb der Befestigung gelegenen Dorf Astruweel, etwa 2 km von der Unglücksstätte waren eine Anzahl Häuser über den Bewohnern zusammengestürzt, alle anderen wie mit Kanonen zerschossen; man zählte hier allein gegen 50 Tote.

An Toten, Schwer- und Leichtverwundeten waren gegen 1000 Opfer zu beklagen.

Die andauernde, energische Thätigkeit der massgebenden Kreise ändert das Bild der Unglücksstätte mit jedem Tag, doch wird noch lange Zeit vergehen, ehe die letzte Spur von Antwerpens fürchterlichster Katastrophe geschwunden.

Vom Hansahause (S. 132) oder dem Quai du Rhin (S. 133) kann man zur Unglücksstätte gelangen

Gegenüber dem Petit-Bassin liegt Fort Isabella und weiter aufwärts ein grösseres Festungswerk, Tête de Flandre, von wo herrliche Aussicht auf die Stadt; s. auch R. 32, b.

An Ausflägen ist Antworpen arm; die Umgegend ist flach und ohne besondere landschaftliche Reize. Bei längerem Aufenthalt empfiehlt es sich daher, von hier aus andere Städte zu besuchen.

Zur Besichtigung eines der auch architektonisch sehenswerten \*Festungsthore benutzt man am besten Tram I, welcher nach Berghem und zur Porte de Malines, oder Tram II, welcher zur Porte de Turnhout und Porte d' Herenthals führt. Auch kann man Tram VI benutzen, der an Fort Berchem vorbei zur Station de Berchem führt; von hier sind Porte du Chemin de fer und Porte de Borsbeek leicht zu erreichen.

# 32. Antwerpen-Gent-Ostende.

#### a. Anvers (Est)-Puers-Termonde-Gand (Sud).

Staatsbahn 69 km.

Von Stat. Anvers (Est) geht die Bahn über die Stationen Berchem-Anvers 3 km, Vieux-Dieu (holländ. Oude-God) 6 km, Edeghem 8 km, Contich-Ouest 10 km, Reeth 10 km, Boom 18 km (s. R. 24), Stat. Sauvegarde 21 km, Puers 24 km, 1

Baesorde (Nord) 34 km und 39 km Termonde oder Deudermonde (Demi-Lune; Aigle), Städtchen mit 8900 Einw. am r. Scheldeufer bei der Dender-Mündung, daher der Name. Beachtenswert: Frauenkirche, Rathaus, Tuchhalle. Hier kreuzt die Linie Brüssel-Moerbeke 66 km und es zweigt die Nebenbahn Termonde St. Nicolas ab, 21 km. — Die Bahn überbrückt die Dendre, Stationen: Schellebelle 13 km, Melle 23 km, Meirelbecke 26 km, und Gand (Sud) 30 km.

#### b. Anvers (Waes)-St. Nicolas-Gand (Waes).

Aktienbahn durch das Waesland 50 km. Die Fahrkarten, welche auch für die Ueberfahrt über die Schelde gelten, kauft man an Stat. Waes, Quai St.-Michel, wo die Dampfschiffe halten. Die Wagen der Bahn lassen viel zu wünschen übrig.

Mit Dampfschiff vom Quai St.-Michel (S. 133) über die 600 m breite Schelde zum Brückenkopf von Antwerpen, dem wegen seiner Spitzen berühmten Dorfe Vlamsch Hoofd oder Tete de Flandre; bei der Ueberfahrt Rückblick auf Antwerpen und den Handels- und Schiffsverkehr auf der Schelde. Das Dampfschiff legt auf dem 1, Ufer bei Stat. Waes an, wo der Zug bereitsteht. Die Fahrt geht durch das völlig ebene, aber sehr fruchtbare und stark bevölkerte Waesland, der Turm der Antwerpener Kathedrale bleibt lange sichtbar. Stat. Zwyndrecht 4 km, Beveren (Waes) 14 km, Nieukerken (Waes) 16 km, St.-Nicolas (Waes) 19 km (s. R. 8), Hauptstadt des Waeslandes, eines Teiles Ostflanderns, berühmt durch den sorgfältigsten Ackerbau (Flachsbau) der Welt, dem die Gegend ihren Reichtum verdankt. St. Nicolas ist Kreuzpunkt für die Bahn Malines-Terneuzen.

Weiter die Stationen: Lokeren (Waes) 32 km (*Hôt. de la Station*), mit 19500 Einw. und der sehenswerten Kirche St.-Laurent, Kreuzpunkt der Linien Dendermonde-Alost 26 km und Moerbeke-Selzaete 20 km; dann wird die Dürme überbrückt; Stat. *Biervelde* 40 km, und Gand (Waes) 50 km.

Von Gent nach Brügge und weiter nach Ostende sowie nach Blankenberghe s. R. 29.

## **33. Ostende**, 24 500 Einw.

Die Entfernungen zwischen Ostende und den Hauptstädten Europas, mittels Expresszügen, sind:

| Brüssel-O   | stende | 2  | St. | 25 | Min. | Berlin-Ostende | 18 | St. | 30         | Min. |
|---|--------|----|-----|----|------|----------------|----|-----|------------|------|
|   | -      |    |     |    |      | Basel- "       |    |     |            |      |
| Paris-  | -      | 10 | 7_  | 10 | . 11 | Wien-          | 39 | -   | <b>3</b> 0 | -    |
| Paris- , 10 , 10 , Wien- , 39 , 30 ,<br>St. Petersburg-Ostende 56 St. |        |    |     |    |      |                |    |     |            |      |

Bahnhöfe: Für die in Ostende bleibenden Reisenden im Süden der Stadt Ostende (Station), vor dem zweiten Bassin gelegen; die Hotels haben stets ihren Omnibus an den Zügen; --- und Ostende (Quai), nordöstl. von ersterer, am Vorhafen, Landeplatz der Dampfschiffe, daher "Station Maritime" genannt, für die nach England reisenden Personen.

Die Dampfschiffe nach Dover gehen von Ostende täglich dreimal. Die Ueberfahrt dauert gegen drei Stunden.

Hotel-Omnibus, sowohl bei Ankunft der Züge als der Schiffe an den Stationen, à Pers. 50 Cent., bis 25 kg Gepäck frei, für Mehrgewicht 1 Cent. pro kg. Die Kutscher dürfen Trinkgeld nicht beanspruchen.

**Droschken**, von morgens  $4^{1}/_{2}$  Uhr bis abends 10 Uhr; für eine Fahrt in der Stadt 1 Fr.; stundenweise für die erste Stunde 1,50 Fr., für jede folgende Stunde 1 Fr.

Post: Rue des Soeurs-Blanches, in der Saison von 7 U. vm. bis 9 nm. geöffnet.

**Telegraph:** in der Post und Ostende-Quai von 9-12 und 2-7 Uhr, Sonntags nur von 2-5 Uhr; Ostende-Station, Tag- und Nachtdienst.

Privatbahnen: Ostende-Blankenberghe 22 km, 1 St. 10 Min., Ostende-Nieuport - Furnes 30 km, 1 St. 48 Min., Furnes - Ypres 32 km, 3 St. (s. R. 34a und b).

Konsul des Deutschen Reichs: A. Bach, Rue des Capucins 9.

Geldwechsler: A. Bach, Rue des Capucins 9; Christians, Rue St.-Sébastian 6; Banque nationale, Rue de Flandre.

Dienstmänner: ein Gang in die Stadt mit bis 25 kg 0.50 Fr., bis 50 kg 0,75 Fr.

Hotels: Zunächst den Stationen: Höt. de la Couronne, C. Deschepper, I. R., Quai de l'Empereur 16-17, gegenüber den Bassins, nahe dem Bahnlof. Ship-Hötel, E. Corteel, III. R., Place du Commerce, zunächst der Stat. Maritime. Höt. du Rhin, Place St. Joseph, alle drei das ganze Jahr geöffnet. Höt. des Nations, Rue de la Chapelle 10. \*Hötel d'Allemagne, A. Strake Rue du Quai 24, besonders Deutschen empfohlen, I. R., deutsche Bedienung Z. von 3 Frs. ab tägl mit Licht. Bedienung 75 Cent. Frühstück 1,50 Frs. Diners Table d'höte 4 Frs., im Abonnement 3,50 Frs. Pension 9-12 Frs. Uners Table d'höte 4 Frs., im Abonnement 3,50 Frs. Pension 9-12 Frs. Uners Table d'höte 4 G. Marine, D. Verhaegle-Baele, II. R., Rue, Rue de la Chapelle. Höt. de la Marine, D. Verhaegle-Baele, II. R., Rue de la Chapelle 60. Grand Höt. Marion, Neuts-Marion, I. R., Rue de Izglisse 33. Höt. de St.-Denis, J. Hautem, II. R., Rue de la Chapelle 10. Höt. Agracau, Rue St.-Panl, einfach. Höt. Cour d'Angleterre, Rue de la Chapelle, beim Rathause. Höt. de l'Etoile, Rue St.-Sébastian, beim Rathause, an der Place d'Armes. Höt. de l'Etoile, Rue de la Elise, beim Rathause.

Alle genannten Hotels liegen stidlich der Place d'Armes und der in gleicher Richtung von Ost nach West ziehenden Strassen, welche die Stadt in zwei fast gleiche Teile schneiden.

Die folgenden Hotels liegen nördlich dieser Linie, näher der See; bei der geringen Breite der Stadt, kaum ein Kilometer, ist der Salzgehalt der Luft überall in der Stadt als gleich anzunehmen.

Hôt. de l'Europe, Devas, Rue des Capucins. Hôt. de Gand & d'Albion, S. Declerq, am baumbepfianzten Marché aux Herbes 4. Hôt. dru Lion d'Or, Ecke der Rue de Flandre und Rue St. Sebastian, an der Place d'Armes. \*Hôt. du Grand Café, A. Cool, I. R., Rue de Brabant 2. Hôt. de Bavière, Rue de la Chapelle. – Hôt. Mann, Rue Louise 19. Hôt. Fontaine, J. Elleboudt, I. R., Rue Longue 55. Hôt. Frank, deutsches Haus, Rue Longue 57. Hôt. du Nord, Rue de Flandre. Hôt. de Vienne, Rue Longue. Hôt. Mertian, I. R., Rue d'Ouest 26. \*Hôt. du Cercle Catholique, J. Leonte, I. R., Rue d'Ouest 39. Hôt. de Flandre, I. R., Rue de Flandre. Hôt.

Digitized by Google

# Hôtels,Restaurants etc.

Lel de la Couronne 🛛 25 Hôtel Mertian 26 Hôt.du Cercle Cathol. in Hôtel t.du Rhin 21 Hôt.deFlandre t.des Nations 28 Hôt.de Suède .d'Allemagne 29 Hôt.des Arcades t.Cour de France 30 Hôt Impérial . de la Marine 31 Hôt. de la Dique nd Hôt.Marion 32 Rest.Pâtisserie t.de S<sup>‡</sup>D**enis** 33 Hôt Noppeney Agneau 34 Hôt.Royal de Prusse .Courd'Angleterre 35 Gr.Hôt.des Bains 36 Gr. Hot. Kursaal .del'Etoile .de l'Europe u. Beau Site de Gand & Albion 31 Hôt.du Phare 38 Hôt.de Russie de Lion d'Or .de l'Empereur 39 Hôt.de Littorale .du Grand Café 40 Gr.Hôt, d'Ostende .de Bavière 44 Hôt.Villa Britañia u Pens.Victoria 42 Hôt Royal Belge Mann 43 Hôt.Continental Fontainc 44 Hôt.de l'Océan Frank 45 Hôt.de la Plage du Nord 46 Hot Beau Rivage 41 Hot Pav. du Rhin de Vienne

> Lith. Anst v. Leop. Kraatz, Berlin. Digitized by GOOgle



ł

Leopold mit Wiener Café, hinter dem Kursaal, Ecke der Rue Longue und Boulevard Iseghem, sehr empfohlen. Höt. de Suède, mit Restaurant, Place dn Théâtre.

Dem Danam, Digue, zunächst, mit Aussicht auf das Meer in den oberen Stockwerken:

Stockwerken: Hôt. des Arcades, T. Schmitz, Rue Longue 1. Hôt. Impérial, Robyns, I. R., Boulevard van Iseghem 54, stidl. des Kursaals. Hôt. de la Dique, Raick-Scorssery, I. R., Boulevard van Iseghem, gegentiber dem Kursaal. Restaurant-Pütisserie, Choudoir & Noppeny, I. R., Rue Flandre 7. Hôt. Noppeny, Rue Longue 53. Hôt. Royal de Prusse, Boulevard van Iseghem, Ecke Rue des Capucins.

#### Hotels auf dem Damm, Digue de Mer.

Diese grossen Hotel-Pallate sind nur im Sommer geöffnet. Während der Saison Zimmer 1. Stock 25-35 Frs., 2. Stock 15-25 Frs. mit entsprechenden anderen hohen Preisen.

\*Grand Hôtel des Bains, Petitjean, I. R., Digue de Mer 25. \*Grand Hôtel Kursaal und Beausite, Ang. Declerck, I. R., Digue de Mer 28. \*Hôt. du Phare, E. Billisert, I. B., Digue de Mer 29, alle drei beim Signalturm, mit Aussicht auf die See und Hafeneinfahrt.

Hôt. de Russie, I. R., Digue de Mer, zwischen Rue de Flandre und Rue Louise. Hôt. de Littorale, Hillebrandt (fils), I. R., Digue de Mer 42, Ecke Rue du cerf. Grand Hôt. d'Ostende, Marchall & Wauters, I. R., Digue de Mer 44. Hot. Villa Britannia, E. Marion, I. R., Digue de Mer 45. Hot. Royal Belge, G. Dambret, I. R., Digue de Mer, östl. vom Kursaal.

\*Hot. Continental, Michens-Verhoest, I. R., Digue de Mer 58. Hot. de *i'Océan*, L. Thoma, I. R., Digue de Mer 49. Hot. de la Plage, J. & O. Thoma, I. B., Digue de Mer 50. Weiter westlich, Hot. Beau Rivage, Digue de Mer. \*Hot. Pavillon du Rhin, M. Royon, I. R., Digue de Mer 79, Ecke der Rue du Châlet., nahe dem Königl. Palais, mit Austern- und Hummerpark, deutsche Zeitungen; Deutschen empfohlen.

Privatwohnungen sind in grosser Zahl vorhanden und allen Ansprüchen genügend. Den Miets-Kontrakt schriftlich zu machen, wird empfohlen.

**Cafés** sind zahlreich in Ostende, die auf dem Damm sind sämtlich auch Restaurants; hier sind die Preise, den Einrichtungen entsprechend, teurer als in der Stadt. Kursaal, tägliches Rendezvous der vornehmen Badewelt und nur gegen Abonnement zugänglich. (Eine Tageskarte 3 Frs. pro Tag und Person.

|   | Für | 1  | Pers | : 3-4 | Tage  | 9   | Frs.,  | 8        | Tage   | 18   | Frs., | 15   | Tage   | 35  | Frs. | •      |
|---|-----|----|------|-------|-------|-----|--------|----------|--------|------|-------|------|--------|-----|------|--------|
|   | -   | 2  |      |       |       | 18  |        | 8        | ,      | 35   |       | 15   | -      | 58  | n    |        |
|   | -   | 8  | -    |       |       | 27  | "      | 8        |        | 47   | -     | 15   | *7     | 75  |      |        |
|   | -   | 4  | -    |       |       | 85  |        | 8        | "      | 58   |       | 15   | 77     | 90  | 77   |        |
|   | -   | 1  | -    | Mon   | at 58 | 3 F | rs., 6 | W        | 7ocher | 1 7  | 15    | Frs. | , Sais | ion |      | Frs.   |
|   | 77  | 2  | =    | -     | 90    |     | _ 6    |          | n      |      | 2,50  |      |        | n   | 120  | -      |
|   | -   | 8  | -    |       | 112   |     | , 6    |          | 71     |      | 0,50  |      |        | n   | 150  |        |
|   | =   | 4  | _ "  | 2     | 120   | )   | " e    | <b>.</b> |        | 13   | 85,50 | ۳.   |        |     | 165  | "      |
| • | w.  | Ki | nder | von 7 | - 12  | Jab | ren    | die      | , нан  | fte, | übei  | r 12 | Jah    | re  | den  | ganzen |

u. s. w. Kinder von 7-12 Jahren die Hülfte, über 12 Jahre den ganzen Betrag. Vor dem Abonnement ist anzuraten, das dafür Gebotene zu prüfen und

vor dem Abonnement ist anzuraten, das dann Gebotene zu platen und zunächst eine Tageskarte zu nehmen, welche auch zum Besuch des Casinos, glanzender Tanzsal im Stadthause (Hotel de Ville) 1. Stock, berechtigt (toilette de ville, schwarzer Rock).

\*Pavillon du Rhin (s. oben).

**Bestaurants :** R. de la Plage, im Hotel; Restaurant de l'Hôtel de "Océan; Pavillon du Rhin; R. du Grand Hôtel du Littoral: Russie; Beau-Rivage; Ostende u. a. m. In der Stadt: Les Frères Provençaux, Rue de Flandre; Taverne Allemande, auch Bier; Taverne du Nord; Cave de Munich, Münchener Bier; Noppeney, Rue de Flandre, u. a. Pariser Genre mit entsprechenden Preisen.

**Bootfahrten:** Ein Boot mit 2 Mann,  $\frac{4}{2}$  St. 3 Frs., 1-2 St. 6 Frs.; ein Boot mit 3 Mann,  $\frac{4}{2}$  St. 5 Frs., 1-2 St. 8 Frs.; ein Boot mit 4 Mann,  $\frac{4}{2}$  St. 6 Frs., 1-2 St. 12 Frs. Fischerei: Für diejenigen, welche einige Stunden fischen wollen, sind Netze und Fischereigerätschaften zu  $\frac{4}{2}$  Fr. für die  $\frac{4}{2}$  St. 1 Fr. für die Stunde zu mieten, bei der Estacade **Ponnies und Esel:** Für  $\frac{1}{2}$  St. 1 Fr. und 50 Cents, für 1 St. 2 Frs. und 1 Fr., jede  $\frac{4}{2}$  St. mehr 50 Cent. und 25 Cent. **Pferderennen:** Während der Saison Beanplatz beim Fort Wellington. **Badeseit:** von 7 Uhr vormittags bis 7 Uhr nachmittags. **Bäder-Tarlf:** *Geutöhnliche Wagen*, 1 Pers. 1 Fr., ein Kind unter sechs 3 Arsn.  $\frac{1}{2}$  Fr., Badeanzug und 2 Handtücher. *Voltures speciales*, 1 Pers. 3 Fra., Badeführer oder Badeführerinnen, die man wohl nur das erste Mal brancht, beanspruchen 50 Cent. Die Benutzung der Wagen ist auf 40 Minuten höchstens festgesetzt.

Schon 814 bestand das Fischerdorf Ostende und hat in den folgenden Jahrhunderten des Mittelalters von Hungersnot, Pest und Plünderung zu leiden gehabt. 1267 wurde es von der Gräfin Margaretha von Flandern zur Stadt erhoben und mit wertvollen Privilegien belehnt.

Ostende ist für den Reiseverkehr der zweitwichtigste Seehafen für Belgien und hat den Ruf als das berühmteste Seebad Europas, das jährlich über 30 000 Fremde aus allen Ländern der Erde anzieht. Beachtenswert: der \*Damm (Dique de Mer), der sich von der Ecole de Navigation an der englischen Kirche, Rue Longue, am Signalturm, dahinter Hafen-Einfahrt, dem Ostende des Boulevard van Jseahem entlang bis zum neuen Kursaal hinzieht. Der Kursaal ist eine grossartige Anlage mit allen dem feinen Geschmack und guten Ton entsprechenden Einrichtungen für die hier sich zusammenfindende internationale Gesellschaft. Weiter an den grossen Hotels, dem Pavillon du Rhin, dem Königl, Palais vorüber nach den Dünen und zum Fort Wellington. Badeplätze am Damm. An das Baden beider Geschlechter zusammen im Kostüm gewöhnen sich auch leicht diejenigen, denen zuerst diese Sitte unangenehm auffällt.

Der Hafen besteht aus der Hafeneinfahrt, r. westlich davon der neue Leuchtturm, dessen Besteigung der Aussicht halber, und um die innere Einrichtung kennen zu lernen, zu empfehlen ist; nach der Hafeneinfahrt folgt der Vorhafen mit dem neuen Bassin für die Fischerboote, und weiter zurück mit Quaianlagen zum Anlegen und Verladen der Schiffe das 1. Bassin, dem Bahnhof gegenüber das 2. und 3. Bassin.

Die Austernparks (Huitrières) und Spaziergänge auf den Dünen, oder das Aufsuchen von Muscheln am Strand sind

Digitized by Google

unterhaltend und zeitkürzend, nicht minder das Beobachten von Ebbe und Flut und des Meerleuchtens, letzteres meist an dunklen Sommerabenden, wenn ein Gewitter im Anzuge.

Als Aussfuige sind zu empfehlen: Nach Mariakerke 11/4 St. (s. auch R. 34 b.), freundliches Fischerdorf, wo Herzog Albert während der Belagerung Ostendes 1601-1604 sein Hanpiquartier gehabt; das Wohnzimmer wird noch gezeigt, – und ein Besuch des hübschen Dorfes Oudenbourg 12/4 St. s. S 114. Ferner nach den anderen Seebädern, Blankenberghe und Heyst, nordwärts, nach Nieuport und La Punne, südwärts Ostende (s. R. 34 a und b).

# 34. Blankenberghe. Heyst. Nieuport. La Panne.

Der Besuch dieser kleinen flandrischen Bäder, welche nach und nach dem Weltbade Ostende eine nicht unbedeutende Konkurrenz machen, ist empfehlenswert sowohl als Promenaden zu Fuss als zu Wagen, mit Benutzung der Eisenbahn oder auch als Bootfahrt längs der Küste.

#### a. Ostende-Blankenberghe und Heyst.

Von Brügge nach Ostende und nach Blankenberghe-Heyst s. R. 29.

Nebenbahn: Ostende-Blankenberghe 22 km. Stationen: Ostende (Kursaal)-Station Tivoli, Slykens 3 km, Route de Bruges, Breedene 6 km, Jacobssen, Clemskerke 9 km, Den Haan 12 km, Wenduyne 17 km, Blankenberghe (Digue) 21 km, Blankenberghe (Station) 22 km.

Zu diesem Spaziergang am Strande-braucht ein guter Fussgänger 4 Stunden, wobei die Vorsicht nötig ist, kein Wasser zwischen sich und den Dünen zu lassen, um nicht bei steigender Flut sich unversehens auf einer Insel zu befinden. Der Weg wird ermüdend. Den empfehlenswerten Aussichtspunkt bei der Zollwächterhütte bei Wenduyne, welcher 3/4 Weges von Ostende entfernt liegt, besucht man besser von Stat. Wenduyne (s. oben), und benutzt zur Fahrt nach Blankenberghe die oben angegebene Nebenbahn.

Hotels in Blankenberghe: Vom Bahnhof führt die gerade Strasse zur breiten Treppe, dem Hauptaufgang zum Damm, auf dem die ersten Hotels liegen. Vom Hauptaufgang links: Hotel Godderis; "Kursaal, sehr zu empfehlen, nur nicht für den Gast, der die Stille liebt, Z. von 5 Frs. an; Hotel Puuwels d'Hondt, grosses Hans, Z. von 5 Frs. an, Licht <sup>1</sup>/<sub>2</sub> Fr., 1 Flasche Apollinarisbrunnen 1<sup>1</sup>/<sub>2</sub> Fr.; Hotel de 'Vockan; Hotel du Phare bei der Hafeneinfahrt. – Bechts vom Haupteingang: Hotel des Bains et des Familles, Familien zu empfehlen, Pens. 8–15 Frs., Z. nach der Seeseite, nach der Landsoite billiger; daneben das "Casino, – Hotel du Rinn. – Beim Bahnhof: Hotel du Chemin de fer; Hotel du Buffet, Touristen empfohlen. – In der Stadt: Hotel du Lion d'Or, dicht am Hauptaufgang; Hotel Bellevue; Hotel d'Allemagne u. s. w.

Blankenherghe, Städtchen mit 3200 Einw., hat sich erst seit den funfziger Jahren zu solchem Ruf aufgeschwungen, da es jährlich über 8000 Badegäste anzieht, weil es den schönsten Strand Europas besitzt, feinen Sand ohne Kiesel. Zur Unterhaltung: Feste, Bälle, Konzerte, Wagen und Reittiere; — im allgemeinen lebt es sich hier billiger als in Ostende. Die Dünen sind in einen 20 m breiten,  $1/_2$  St. langen gepflasterten Damm umgewandelt, Hauptpromenade vor den Hotels. Am S.W.-Ende des Dammes der Leuchtturm *Phare* (grünes Feuer) an der Einfahrt des Hafens für die Fischerboote; die zum Schutz gegen das Versanden des Hafens gebauten Estacaden reichen über 300 m ins Meer und gewähren mit ihren Sitzen angenehmen Aufenthalt. Vor dem Leuchtturm liegt das 11 Meilen sichtbare *Feuerschiff.* 

Wem es darauf ankommt, mit weniger Aufwand die Seebäder zu gebrauchen, soweit es geselligen Luxus anbetrifft, der geht nach Dorf **Høyst**, mit mehreren guten Hotels (*Kursaal*, Pens. 7—12 Frs.; *Hôtel du Phare*; im Dorf: *Hôt. Léopold*) mit Eisenbahnverbindung (s. S. 114), gleichsam eine Kommandite von Blankenberghe; auch Heyst hat einen nach tausenden zählenden Besuch.

Vor Heyst liegt das *Feuerschiff* mit rotem Licht, 9 Meilen sichtbar.

### b. Ostende-Nieuport und La Panne.

Nebenbahn: Ostende-Nieuport-Furnes 30 km.

Von Ostende nach Mariakerke (Bains) 3 km, gemütliches Seebad, Mariakerke (Village) 4 km, ein freundliches Dorf, durch eine hohe Dünenwand gegen das Meer geschützt. — Stat. Leffinghe 6 km, Middelkerke 9 km (Hôt. des Bains, gelobt) mit mehreren Hotels, Villen und einer netten Kirche aus Backstein; vor diesen Gebäuden ein gepflasterter Weg. Am nordöstl. Ende der Villen steht das Wächterhaus für das nach England gehende submarine Telegraphen-Kabel. Hier ist auch das Hospice de Grimberghe, nach dem Menschenfreund benannt, der diese Station für kränkliche Kinder errichtete. Weiter über Stat. Crocodile 12 km, Westende 14 km, Lombartzyde 15 km, Palingsbrugge 16 km nach Nieuport (Ville) 18 km, Wagenwechsel; dann nach Nieuport (Bains) 3 km.

Nieuport-Ville (Hót. de l'Espérance), Kanton-Hauptort mit 3655 Einw., ehemal. Festung, mit einigen älteren sehenswerten Bauwerken. Von hier mit der Bahn nach Nieuport-Bains (Hôtel de la Digue, Hôt. de Tournai, beim Bahnhof), aufblühender Badeort. Die Estacade ist hier länger als in

140

Digitized by Google

.

Ostende, der schöne Leuchtturm (rotes Feuer) hat elektrisches Licht. Viel von belgischen Familien besucht.

Auch in dem nahegelegenen Dörfchen La Panne (\* Hôtel de Borlier) findet man Badegelegenheit.

Von Nieuport-Ville geht die Nebenbahn weiter über die Stationen: Groenendyk 21 km, Oostduinkerke 24 km; hier wird gehalten, wenn Passagiere von oder nach Wulpen einoder aussteigen wollen; weiter Stat. Coxyde 26 km, Kleine Kwinte 28 km, Furnes (Grande Place) 29 km, Furnes (Station) 30 km (Hôt. de la Noble Rose), Städtchen mit 5900 Einw.; beachtenswert: St. Walpurgiskirche, Rathaus, Belfried. — Auch von hier ist das kleine Seebad La Panne (s. oben), nicht weit.

# 35a. Ostende-Thourout-Ypres, 57 km.

Von Ostende geht die Bahn nach S.O. über die Stationen: Snaeskerke 6 km, Ghistelles 9 km, Moere 12 km, Eerneghem 14 km, Ichteghem 17 km, nach Wynendaele 20 km, mit ausgebauter Schlossruine, einstiges Eigentum der Grafen von Flandern, jetziger Besitzer Banquier Mathieu in Brüssel. Folgt Stat. Thourout 24 km (Hötel Duc de Brabant), wo die Bahnen von Brügge und von Courtrai zusammenkommen; Kanton-Hauptort mit 10 000 Einw. und einer ansehnlichen Kirche.

Die Bahn wendet nach S.W. zur Stat. Cortemark 31 km.

Kreuzpunkt für die Linie: Gand-Thielt-Lichtervelde-Dixmude-Dunkerque 108 km. Von Gand (Sud) über die Stationen: Deynze 18 km, Thielt 33 km, Kanton-Hauptort mit 12 750 Einw., alte Stadt, ehemals durch ihre Gewebe bedeutend, Lichtervelde 50 km, Dizmuiden 68 km, mit sehenswerter Kirche; von hier zweigt nach Norden die Bahn nach Nieuport (Bains) 18 km ab, (s. R. 34), weiter über Furnes 83 km. Es folgt die letzte belg. Stat. Adinkerke 89 km.

In Frankreich. Stationen: Ghyvelde 94 km (franz. Zeit), Zuydcote 97 km, Roosendael 101 km, La Tente Verte 103 km und Dünklirchen 108 km (Hotel de Flandre, Grand Hotel. Hotel du Chapeau Rouge) mit 38 521 Einw., starker Waffenplatz, dessen Vorterrain ganz unter Wasser gesetzt werden kann. Handel und Fischerei sind die Haupterwerbazweige. Beachtenswert: Kirche St.-Jean Baptiste, Belfried mit Glockenspiel, kleines Museum im Börsengebäude.

Die Hauptbahn geht nach Ypern 57 km (s. R. 23, S. 92).

# 35b. (Ostende) Brügge-Roulers-Ypres.

Belg. Staatsb.: Brügge-Boulers 31 km. Roulers-Ypres 23 km.

Ostende-Brügge (s. R. 29) in umgekehrter Richtung. Südwärts wenig interessante Fahrt, Stat. Thourout 18 km,

#### 142 36. Blankenberghe-Brügge(und Ostende)-Roulers-Courtrai.

•

(s. R. 35 a), weiter nach *Lichtervelde* 23 km, wo die Linie Gent-Dünkirchen kreuzt (R. 35 a), folgt Stat. *Gits, Beveren,* **Rosselaere (Roulers)** 31 km (*Hôtel de Brabant*), Kanton-Hauptort mit 18 550 Einw., Textilindustrie und bedeutende Leinwandmärkte; beachtenswert die St. Michaelskirche; in der Nähe Schlachtfeld von 1794; Stat. **Ypres** 23 km, (s. R. 23, S. 92).

# 36. Blankenberghe-Brügge (und Ostende)-Roulers-Courtrai.

Heyst-Brügge 24 km. Brügge-Thourout 18 km (Ostende-Thourout 24 km). Thourout-Roulers 18 km. Roulers-Courtrai 22 km.

Bis **Roulers** s. die vorhergehende Route. Weiter in südwestl. Richtung zur Stat. *Rumbeke* 3 km, mit gotischer Kirche und Schloss; dann *Jseghem* 7 km, betriebaame Stadt mit 10 000 Einw., bedeutender Tabaksbau und ausgedehnte Gewebefabrikation; — Stat. **Ingelmünster** 11 km, mit 6200 Einw. und berühmt durch seine Teppiche.

Stat. *Heule* 18 km, an der Kirche (got. Stils, aber unschönen, gedrückten Aussehens) kenntlich, und **Courtrai** 22 km (s. R. 22, S. 92).

------



# Holland,

# seine Kunstschätze und seine Bäder.

# Statistisches.

Das Königreich der Niederlande wird nach dem Grundgesetz vom 3. November 1848 regiert. Die Legislative oder die Generalstaaten bestehen aus zwei Kammern.

Bevölkerung der 11 Provinzen nach der Zählung am 31. Dezember 1887: Nordholland 803 400, Südholland 927 209, Utrecht 215 958, Seeland 200 602, Nordbrabant 505 380, Limburg 257 408, Geldern 507 529, Oberyssel 239 056, Drenthe 129 153, Groningen 273 524, Friesland 337 591. Im ganzen 4 450 870.

# Geographisches und Geschichtliches.

Holland, Nederland, Niederland, liegt zwischen 2° 19' 2" östl Länge und 1° 29' 51" westl. Länge, wie zwischen 53° 32' 21" 88 und 50° 45' 49" 17 nördlicher Breite.

Die Oberfläche des Reichs, 11 Provinzen, in Quadrat-Kilometer angegeben: Nordbrabant 5127,96, Geldern 5086,59, Südholland 2 991,22, Nordholland 2730,04, Seeland 1 762,66, Utrecht 1 394,51, Friesland 3 274,80, Overyssel 3 322,20, Groningen 2 292,26, Drenthe 2 662,72, Limburg 2 205 92. Im ganzen 32 839,98 qkm.

Hierbei sind nicht eingerechnet die Zuider-See, die Wadden (Watten, bei der Ebbe trockenlaufende Flächen) und der Dollard. Die Zuider-See und die Watten haben zusammen eine Fläche von 525 000 Hektaren; der niederländ. Teil des Dollard ist 9552 Hektare gross.

Wer, vom Haag kommend, die prächtige Buchenallee nach Scheveningen zurückgelegt, die Düne erstiegen hat und das Meer betrachtet, der schaut zunächst über untergegangene Landstrecken, welche das Salzwasser begrub.

Die Ursachen für diesen Bodenverlust liegen in der langsamen aber steten Senkung der Küsten sowie in den sich immer wiederholenden Ueberschwemmungen. Was wäre mehr geeignet, auf den dauernden Kampf des Landes gegen den Ocean hinzuweisen, als der Wahlspruch des Wappens von Zeeland: "luctor et emergo" (ich ringe und bleibe oben). Wohl ist's ein interessantes Land, von dem der holländische Dichter sagt: "Die Natur hat nichts für uns gethan, ihre Gaben hat sie uns vorenthalten, und alles, was man in unserem Lande sieht, ist das Werk der Arbeit, des Fleisses, der Industrie."

Im geographischen Sinne versteht man unter "Niederlande" all' das Flachland von dem Berglande der Wallonen. den Ardennen, bis zur Zuider-See. Dieses Gebiet bildet ein Ganzes, es ist das grosse Delta des Rheins, der Maas, der Schelde, das westliche Ende der norddeutschen Ebene. in der von Köln aus der freie Lauf der Gewässer nicht mehr durch Berghügel unterbrochen wird. Der Rhein mit seinen vielen Armen formte hauptsächlich diese Länder-Je näher der Mündung, desto mehr nimmt das strecken. Gefälle und daher die Stromgeschwindigkeit ab, die Kraft zum Wegspülen wird gleichmässig schwächer. Eine Stromgeschwindigkeit von 9 Zoll setzt noch Sand, von 4 Zoll noch lockeren Thon, von 2 Zoll noch weiche Dammerde in Bewegung und veranlasst die sogenannte Deltabildung dadurch, dass die einzelnen Sandkörner so lange weitergeführt werden, bis sie an eine Stelle kommen, wo die Geschwindigkeit zu klein ist, um die Körner noch weiter zu bewegen. So beginnt das feinkörnige und zuletzt schlammige Geschiebe des Wassers sich abzulagern, es bilden sich Untiefen, welche nach und nach zu Sandbänken werden, bis sie endlich über dem Wasser hervorstehen. Durch fortwährendes Wachsen bilden sie Deltas, und so entstand auch das Delta des Rheins: "die Niederlande."

Nach einer Sage soll einst Englands Küste von Holland aus sichtbar gewesen sein. Der Ocean arbeitet ohne Unterlass an seinem Zerstörungswerk fort und dringt weiter ins Land, wenn auch das Mass dem lebenden Geschlecht kaum

Digitized by Google

sichtbar wird. Den sichersten Beweis für die Senkung liefern die gewaltigen Dämme, die Seedeiche, welche nur zu einer Zeit errichtet werden konnten, als das Niveau des Meeres ein weit niedrigeres war als jetzt.

Fünfzig Jahre vor Christi Geburt erzählt uns Julius Caesar, als er durch Gallien bis zur Nordsee vorgedrungen, dass die Moriner und Menapier in einem Lande voller Wälder und Moräste wohnten, in welche sie sich, als ihre Hütten verbrannt, geflüchtet. Um den Widerstand der Barbaren zu brechen, hätte er versucht, diese Wälder niederzulegen, ihre grosse Ausdehnung aber hätte dies Unternehmen unausführbar gemacht. Auch seien die Küstenbewohner auf die durch die Flut gebildeten Inseln geflüchtet, und der Sieg über die hartnäckigen, kühnen Fischer und Jäger würde jahrelange kriegerische Unternehmungen erfordert haben.

Die Lage jener armen Bewohner auf ihren Terpen, natürlich emporragende oder künstlich aufgeschüttete Hügel, welche die Hütten, von der Form der Bienenkörbe, trugen, muss zur Zeit der umtosenden Flut derart schrecklich gewesen sein, dass Plinius sagen konnte: "Diese Wohnsitze gleichen segelnden Schiffen auf offenem Meere."

Und noch heute sind die Bewohner der Halligen in derselben Lage wie ihre Vorfahren vor 2000 Jahren. Diese kleinen, flachen, über der gewöhnlichen Flut kaum 2 bis 3 Fuss hohen Grasfelder sind nur wenige tausend Fuss lang und breit, und oft nur von einer Familie bewohnt. "Zur Gewohnheit," sagt J. G. Biernatzky, "sind den Bewohnern die Ueberschwemmungen geworden, die, alles flache Land überflutend, bis an die Werften hinaufsteigen und an die Mauern und Fenster der Hütten mit ihrem weissen Schaum anschlageu. Da blicken dann die Wohnungen aus der weiten sie umgebenden Wasserfülle nur noch als Strohdächer hervor, von denen man nicht glaubt, dass sie menschliche Wesen bergen."

Die Schutzvorrichtungen gegen die See bestehen in natürlichen, den Dünen, und künstlichen, den Deichen. Die **Dünen** erstrecken sich von der Mündung der Zwin, auf der belg. Grenze, längs der Nordseeküste, von den Zeeland- und Zuidholl. Inseln, dem festen Lande von Zuid- und Nordholland und den Inseln Texel, Vlieland, Terschelling, Ameland, Schiermonnikoog und Rottum, welche letzte Insel fast nur aus Dünen besteht. Die künstlichen Schutzmittel, die **Deiche**, nehmen in der Verwaltung des Staates eine besonders wichtige Stelle

Griebens Reise-Bibl.: Belgien-Holland. 5. Aufl. Digitized by 10000

ein. Ein besonderes Ingenieur-Corps (de Waterstaat) beaufsichtigt und unterhält die Deiche mit einem jährlichen Kostenaufwand von 7-8 Mill. Gulden.

Gleiche Sicherheitsmassregeln sind gegen die Hauptflüsse, Rhein mit seinen Nebenarmen und Maas, getroffen. Desgleichen sind die vor der Küste und vor der Zuider-See liegenden Inseln überall eingedeicht.

# Bemerkungen zur Reise.

Roiseplan, Fussreisen, Gepäck, Reisezeit, Pass, Zoll s. Belgien (S. 8 ff.).

Eisenbahnen (s. S. 10). Auf der ersten niederländischen Station kaufe man: van Santens Officiëlle Reisigds voor Nederland, mit Karte (ohne Kilometerzahlen und Fahrpreise), 25 Cents, welcher alle Monate erscheint, auch jede Auskunft in betreff der Dampfschiffe u. s. w. giebt. Seit den letzten Jahren ist eine wesentliche Verbesserung der Personenwagen für das reisende Publikum zu verzeichnen. Umsomehr kann daher jetzt auch für Damen die Benutzung der 2. Klasse empfohlen werden, als die Schnellzüge, welche bisher nur I. und II. führten, drei Wagenklassen haben sollen. Bezüglich der Fahrkarten findet man alles Wissenswerte in den "Tarieven voor het Personen-Verkeer op de Spoorwegen", 30 Cents.

Die Eisenbahnfahrpläne sind nach Amsterdamer Zeit aufgestellt; wenn es in Amsterdam 12 Uhr mittags ist, so zeigt die Uhr in Berlin 12,34 nachm., in Brüssel 11,58 vorm.

In Niederland kommen dieselben Porto-Sätze wie in Belgien zur Anwendung; **Telegramme** in Holland: Grundtaxe 15 Cts., jedes Wort 1 Ct.; nach Deutschland 20 Cts., jedes Wort 6 Cts.

Geld (s. auch S. 11 u. 12). Die Münzeinheit für Holland ist der Gulden = 100 Cts. = 1 M. 70 Pf.; ausser dem Rijksdaaler = fl.  $2^{1}/_{2}$  und dem Gulden = fl. 1 hat man noch die silbernen Scheidemünzen: een halve Gulden = 50 Cts., een kwartje = 25 Cts., een dubbeltje = 10 Cts., und een stuivertje = 5 Cts., sowie die kupfernen:  $2^{1}/_{2}$ , 1 und  $1/_{2}$  Ct.

Die Gasthäuser (s. auch S. 12) in Holland haben höhere Preise als am Rhein und in der Schweiz; die kleineren Gasthäuser stehen denen am Rhein namentlich auch in der

waterittell

Digitized by Google

Möblierung nach, und an die Eigentümlichkeiten der Gasthofs-Besitzer muss sich der Deutsche, welcher leicht den Mangel einer aufmerksamen Bedienung herausfinden wird, gewöhnen. Die Preise stellen sich in den Hotels I. Ranges so: Z. fl. 1,75-2, F. fl. 0,80, Table d'hôte ohne Wein fl. 2 bis 2,75; Bed. fl. 0,50; II. Ranges: Z. fl. 1-1,75, F. fl. 0,50 bis 0,70, Table d'hôte ohne Wein fl. 1,75, Bed. fl. 0,25.

Die **Reisekosten** stellen sich höher als in Belgien, namentlich ist der Wein teurer, doch wird man mit dem täglichen Satz von 20 bis 25 M. auskommen können.

Lohndiener erhalten pro Tag  $1^{1/2}$  bis 2 fl.

Sprache. Wir empfehlen das kleine, im Verlage von A. Goldschmidt in Berlin erschienene, sehr beliebte Buch: Deutsch-Holländisch. Praktischer Sprachführer. 1,20 M.

Für den Besuch kleinerer Orte (in den grösseren Gasthöfen und Restaurants sind meist deutsche Kellner, Portiers, Garderobiers u. s. w.), die dem Hauptverkehr weniger nahe liegen, wollen wir die unentbehrlichsten holländischen Worte mit Uebersetzung angeben.

Die am meisten gebrauchte Redewendung im allgemeinen Verkehr ist die Höflichkeitsphrase: "Als 't U belieft", wenn es Ihnen beliebt, der noch die Bezeichnung der angesprochenen Person, Mynheer, spr. meneer, mevroux (spr. mefrau) oder jufrouw, fraeule, für adelige unverheiratete Damen, hinzugesetzt wird.

### Uebersetzungen

der im "Officiëlle Reis-gids" vorkommenden holländischen Ausdrücke und Worte.

Aankomst, Ankunft Aansluitingen, Anschlüsse Binnenlandsche, inländische Buitenlandsche, ausländische Bagage, Gepäck Dagelyks, täglich Doorgaande, durchgehende Duur der reis, Fahrzeit Goederentrein, Güterzug Inhoud, Inhalt Kaartjes, Billets Loopen, laufen Maatschappy, Gesellschaft Moeten, müssen Naar, nach Omgekeerde, / umgekehrt Richting, / Richtung Opnemen, aufnehmen Overstappen, umsteigen Rytuigen, Wagen Stoppen, hemmen, halten Stoomboot, Dampfschiff Tijdig, zeitig Tijd, Zeit Trein, Zug

ng Digitized by 00000

| 145   | vzung on.  |
|---|--|
| Uitgang, Ausgang<br>Uitlaten, entlassen       | Vertrek, Abreise, Abfahrt<br>Vervoerd, befördert<br>Vrachtprijs, Fahrpreis |
| Uitstappen, aussteigen<br>Van, von            | v raonoprijs, r am preis   |
| Bed, Bedden, Bett, Betten                     | Kerk, Kirche   |
| Boomen, Bäume                                 | Kruis, Kreuz   |
|   | Kruid, Kraut   |
| Boter, Butter                                 | Kaartje, Billet  |
| Breng mij, bringen Sie mir                    | Kweekschool, Erziehungs-   |
| Brood, Brot                                   | Anstalt  |
| Brug, Brücke                                  | Kwartier voor tweeën, ein  |
| Buiten, aussen<br>Bier, Bier                  | Viertel vor zwei   |
| Dagelijks, täglich                            | Kalfsborst, Kalbsbrust   |
| Dijk, Deich, Damm                             | Kaas, Käse   |
| Drinkgeld, Trinkgeld                          | Kellner, wat hebt gy te eten?  |
| Diergaarde, Zoolog. Garten                    | Kellner, was haben Sie zu  |
| En, und                                       | essen?   |
| Eetkamer, Speisezimmer                        | Koopen, kaufen   |
| Een fooi, ein Trinkgeld                       | Kamer, Zimmer  |
| Fooitje, das Trinkgeld                        | Laan, Allee  |
| Flesch, Flasche                               | Lepel, Loffel  |
| Gracht, Graben, Kanal                         | Mes, Messer  |
| Groente, Gemüse                               | Moeten, müssen   |
| Glas, Glas                                    | Morgen, Morgen   |
| Geopend, geöffnet                             | Middageten, Mittagessen  |
| Gisteren, gestern                             | Naar, nach   |
| Geld, klein, Geld, kleines                    | Nieuwe, neu  |
| Geen, geene, kein, keine                      | Of, oder   |
| Gezichten, Ansichten                          | Over, über   |
| Ham, Schinken                                 | Oude, alt  |
| Hoofd, Haupt                                  | Om, um<br>Poort, Thor  |
| Huis, Haus                                    | Prijs, wat is de? Preis, was   |
| Het Hôtel, das Hôtel<br>Henden helten         | ist der?   |
| Honden, halten<br>Hoeveel bodraagt mijn nota? | Rijtuig, Wagen   |
| wie viel beträgt meine                        | Rundvleesch, Rindsbraten   |
| Rechnung?                                     | Singel, Wall   |
| Heden, heute                                  | Spoorweg, Eisenbahn  |
| Hoek, Ecke                                    | Straat, Strasse  |
| Hoe laat is het? wie spätistes?               | Stoomtram, Dampftram   |
| Hoe ga ik naar? wie                           | Schouwburg, Theater  |
| gehe ich nach?                                | Tijd, Zeit   |
| Kade, Quai                                    | Trein, Zug   |
|   |  |

> ter Digitized by Google

4 .....

### 148

Tusschen, zwischen Uur, Stunde Vork, Gabel Vragen, fordern Vruchten, Früchte Wanneer, wann Welke is de kortste weg naar ...? welches ist der kürzeste Weg nach ....? Wisselen, wechseln Zeker, gewiss.

### Vierzehntägige Tour durch Holland.

| Köln-Arnheim-Utrecht-Amsterdam            | 1        | Tag. |
|---|----------|------|
| Amsterdam                                 | 3        | "    |
| Amsterdam-Helder-Ijmuiden-Haarlem         | 1        |      |
| Haarlem (Bloemendaal und Bad Zandvoort)   | 2        | *    |
| Haarlem-Leiden-Haag                       | 1        | n    |
| Haag-Scheveningen                         | <b>2</b> |      |
| Haag-Delft-Rotterdam                      | 1        | -    |
| Rotterdam                                 | 1        | 7    |
| Rotterdam-Dordrecht-Roosendaal-Vlissingen | 1        |      |
| Vlissingen-Antwerpen                      | 1        | **   |

# Eintritts-Linien.

# I. Rheinfahrt: Köln-Arnheim-Rotterdam.

Bhein-Dampfichliffahrt; Kölnische und Düsseldorfer Gesellschaft: Köln-Arnheim-Rotterdam täglich. Für das An- und Abfahren per Kahn & Person incl. Freigepäck 10 Pf.

#### Links.

**Köln**, das Boot fährt vom Landeplatz oberhalb der Schiffbrücke.

Dormagen, Zons. Udesheim, Grimmlinghausen.

#### Neuss.

- Uerdingen, kleiner, nicht unbedeutender Fabrikort.
- Homberg, Verbindung mit Ruhrort mit Dampfboot über den hier sehr breiten Strom (780 m).
- Orsoy, altes, ehem. befestigtes Städtchen; — hier macht der

#### Rechts.

Deutz, mit den ausgedehnten Bahnhöfen und Fabrik-Anlagen.

Mülheim.

Hamm, dann Düsseldorf.

Kaiserswerth, mit den Resten der Burg Friedrichs Barbarossa. Diakonissenanstalt. — Duisburg, mit stattlicher Salvatorkirche, dahinter die Berge des schönen Ruhrthales.

Ruhrort, Hauptstapelplatz der Ruhrkohle; Ruhrmündung.

#### Links.

Rhein eine grosse Biegung, über die hinweg die Thürme von Xanten sichtbar werden. Xanten.

Entfernter noch als Xanten ist der Clever Berg bemerklich, siehe Linie 4, S 163. Rechts.

Walsum. Dinslaken.

Wesel, an der Lippemündung, über die befestigte Insel führt die Brücke zum linken Ufer. *Rees*, dicht am Strome und durch starkeBollwerke gegen denselben geschützt.

Emmerich, preussische Grenzstadt holländ. Aussehens.

Der Bhein, holländisch Byn, kommt bei Lobith, 800 m breit, nach Niederland.

- Lobith, erster niederländ. Ort und Haupt-Zollamt für die Dampfschiffe, wo das Schiff  $\frac{1}{2}$  St. liegen bleibt zur Revision, zu der die Beamten an Bord kommen.
- Die Trümmer der Schenkenschanze, einer ehemaligen Feste, 1586 von Martin Schenk van Nydeck erbaut, liegen am alten Rhein. 1635 eroberten sie die Spanier, 1636 die Holländer, 1671 musste sie sich Turenne übergeben, 1674 nahmen sie die Brandenburger und 1704 erstürmten sie die Franzosen. Der grosse Turm erinnert an die Kämpfe.
- Das linke Üfer ist noch preuss. **Millingen**, letztes preuss.Dorf, mit 1450 Einw., kath. Pfarrkirche, Käserei, Ziegelbrennerei.
- Schon die nächsten Umgebungen des Ufers zeigen, dass die Grenze überschritten ist. Der deutsche Charakter ist verschwunden. Schmale Häuser, häufig von Ziegeln, ohne Anwurf, mit grossen, sehr breiten Fenstern. Weithin in der unbeschränkten Fläche Wiesen, wohlgenährtes.meist weiss und schwarz geflecktes Vieh lagert darauf; hinten am Horizont stehen hohe Windmühlen, vorn kleine Wäldchen, kleine gotische Kirchen, am Ufer viel Weidengebüsch.
- Hinter Millingen spaltet sich der Rhein in zwei Hauptarme (er bildet hier wie bei Basel ein Knie) und wendet sich nach N.-W., davon der rechte den Namen Lek, der linke den Namen Waal erhält.

#### In Holland.

Das Schiff wendet r. und läuft in den Bylandschen Kanal.

#### Angeren.

Huissen mit Omnibus-Verbindung über Elden nach Arnheim 0,50 fl.

#### Pannerden.

Westervoort, hier zweigt die Geldersche Ijssel ab. Arnheim.

#### Arnheim (holländ. Arnhem), 50 500 Einw.

Der Bahnhef liegt vor dem Stationsplein, im Norden der Stadt.

Landungsplatz der Dampfschiffe: am Bynkade r. Ufer, der Köln-Düsseldorfer: an der Roodenburgstraat; Salonboot Arnheim-Rotterdam: an der Nieuwestraat.

Tramway, gegenüber dem Hotel du Soleil, nach: Oosterbeek, Renkum, Wageningen, Grebbeberg etc., über Ede nach Bennekom.

Pferdetram, Stat. beim Hotel Bellevue, mit Gürtelbahn nach Velp; von da Dampftram nach: Steeg, Ellekom, Dieren, Doesborgh, Doetinchem, Terborgh.

Droschken vom Bahnhof in die Stadt fl. 0,75, Gepäck bis 25 kg eingeschlossen.

Botels: \*Bellevue, Fronhäuser, zu längerem Aufenthält empfohlen. \*Grand Hotel du Solel, Smeek, Ecke Byn- und Bergstr. Prays Bas, Agema, Groote Markt. Zwijnshoofd, Fuchs, Kleine Oord, gelobt. De Pauw, Schut & Co., Pauwstr., gelobt, für einfachere Ansprüche, Z. u. F. fl. 2. Indes, Nieuweplein. Place Royle, Koningsplein. Sluis, Oude Stationsstr. Van Dusschoten, Groote Markt. De Bruin, Bynkade bei der Schiffbrücke. 't Wapen van Amsterdam, Oeverstr. Leenaerts, Groote Markt.

Bier: Bockhalle. Biersalon. Cave de Strasbourg. Gambrinus u. s. w. Konzertsäle: Musis Sacrum, Velperplein. Der Planten- und Vogeltuin, am Velperweg. Buitensocieteit. Sommerkasino. Utrechtsche Strast.

Arnhem, Hauptstadt der Provinz Geldern, am r. Rheinufer, ist die schönstgelegene Stadt von ganz Holland, am Fusse der Veluw'schen Hügelkette. Die Umgebung ist als Landaufenthalt sehr beliebt. Stundenweit sind Lustschlösser und Parkanlagen aneinander gereiht.

Rundgang: Vom Bahnhof zum Stationsplein mit Postamt und Paketpost, dann zum Nieuweplein-Nord mit dem Lesemuseum, Gesellschaft für Geschichte und Litteratur. 1872 gegründet, die auch Damen als Mitglieder aufnimmt. Jahresbeitrag fl. 14. Fremde bedürfen der Einführung durch ein Mitglied. Zeitschriften, Journale, holl., deutsch, franz., englisch. Nun zum Willemsplein, hübsche Parkanlagen, daran Zeichenakademie, Höhere Bürgerschule für Knaben, Telegraphenamt. Nördlich davon der anstossende Janssingel mit Fontänen und Anlagen. Am Ostende desselben kommt man zum Velperplein mit der Gewerbeschule und Musis Sacrum (s. oben). Südl. davon der Velperbinnensingel mit dem städt. Krankenhaus. Im Weiterschreiten erreicht man den Eusebiusplein mit dem Spauischen Museum im sogen. Albasaal des ehem. Prinzenhofs, Privatsammlung, nach Anmeldung bei den Eigentümern zu besichtigen. Hier liegt auch das Reichsarchiv: das Gebäude ist im altholl. Stil und mustergiltig ganz von Eisen und Stein erbaut; weiter nach dem Rhein zu die Sabelspoort, das einzige Thor, welches noch an die Festung Arnheim erinnert; es war früher für die Verteidigung wichtig und wird bereits 1357 erwähnt; das Vorhandene ist nur ein kleiner Teil des ehem. Festungswerks. Nun ist der Rheinquai und die Anlegestation der Dampfschiffe erreicht. Den Rynkade abwärts schreitend, am Roermondsplein (Veemarkt) vorbei zur Schiffbrücke und Schwimm- und Badeanstalt im Rhein. Von der Schiffbrücke in die Stadt zurück zum Nieuwe Kraen (Warte-Häuschen für den Dampftram), dann rechts zur Nieuweplein-Süd mit der St. Eusebluskirche im got. Stil, 1864 gegründet, mit schlankem Turm, beachtenswerter Kanzel und Hauptaltar. Weiter zur Koningstraat mit dem Stadthaus (Teufelshaus), eine historische Merkwürdigkeit. Es ist das alte Duivelshuis Maartens van Rossum, des berüchtigten Kriegsobersten des letzten Herzogs von Geldern. Es ist gegen Ende des 15. Jahrh. erbaut. Durch das Thor des Stadthauses zur öffentlichen Bibliothek, reiche Sammlungen.

Auf dem Kippenmarkt die \*Groote Kerk, das Münster, Monument got. Baukunst. 1452 gegründet. Beachtenswert: Orgel, Orgelspiel alle 14 Tage Dienstag 2-4 nachm. in den Monaten Mai bis September, Eintritt frei. \*Grabdenkmal des Herzogs von Geldern in einem abgeschlossenen Teil des Chores (Schlüssel beim Küster) und andere Grabdenkmäler.

Auf dem Groote Markt: Gouvernements - Gebäude, Telegraphenamt, Justizpalais. Durch die Walburgsstr. zum Walburgsplein und der St. Walburgskirche, älteste katholische Kirche der Stadt, aus dem 14. Jahrh., Glasgemälde, Kanzel und Hauptaltar beachtenswert. Eusebiusbinnensingel, Brücke über die Lauvergracht, Eusebiusbuitensingel, l. zur Parkstraat, hier die zweite Querstrasse l. Kastanjelaan, und durch deren Verlängerung Spykerlaan zur Steenstraat (mit Tramlinie r. nach Velp), l. durch diese zum Velperplein und von hier, dem Geleise des Trams folgend, zum Stationsplein und zum Bahnhof.

Spaxlergänge und Ausflüge. Besonders ist die Wanderung von fühf Wegen zu empfehlen: 1. Der Velperweg nach dem Dorfe Velp, über 18t. hang, mit Villen, Landhäusern, Park. Von Besitzungen ist *Molenbeke* hervorzuheben wegen seiner Wasserpartien und des prächtigen Baumschlags. Die Hoflaan (Allee) 1. führt zur grossen Coehorn-Kaserne, 1885 erbaut, und weiter nach *Muschenberg*, Aussicht. Weiter am Velperweg I. zwischen den Landhäusern *Klein-Biljoen* und *Mon-Repos* <sup>9</sup>Weg in das Wäldchen Klarenbeetsche Bosch, das man in 5 Min. erreicht; zum *Steinernen Tisch*, Panorama. Dies Gehölz mit Hügeln und Thälern hat die Stadt im Mai 1886 für 275 000 fl. angekauft. Vom Tramwechsel bei Klein - Biljoen folgt eine Reihe altberihmter Landhäuser: Klarenbeek (hier ist der Sport- und Ausstellungsplatz). Angerenstein, Rennenenk, r. jenseits des Bahn-Geleises Groot-Presikhaaf. Am Velperweg liegt der Flanten- und Vogeltuin, 1883 anelegt, von der guton Gesellschaft sehr besucht; auch Familien-Hotel

Digitized by Google

· · ·

I. R., im Garten das \*Prinzess-Wilhelmina-Palmenhaus; Lawntennis Gricket, Schaukel, Kinderspiele, Eintritt für Fremde 0,50 fl. Bronbeek, 1859 von König Wilhelm III. dem State geschenkt mit der Bedingung, dass es als Invalidenhaus dienen solle; es ist eine Mustereinrichtung (Besichtigung 6. 0,50 A Pers.). Dorf Velp, beliebter Sommeraufenthalt. Dabei (20 Min.) Rozendaal, Logement of den Berg. Beekhutzen. Schloss Biljoen, Grundmauern aus dem 11. Jahrh. Dorf De Steeg, Station (Hotel Engel), ebenfalls beliebter Sommeraufenthalt.

2. Der Apeldoornsche Weg: vom Velperplein, durch die Apeldoornsche Strasse, über die Eisenbahn, am Sonsbeek-Singel vorbei, zum Apeldoornschen Weg, r. das neue Stadtviertel St. Marten. Das Landgut Sonsbeek ist seit 1821 Eigentum der Familie v. Heekeren v. Enghnizen. Die Güter Sonsbeek und Hartgersberg wurden damals zu einer Besitzung vereinigt. Schönes Gebölz, Wasserfälle, Durchgang unter dem Wasserfall beim grossen Weiher, Bassin, \*Belvedere-Turrm, Hirschgarten, Orangerie. Besuch zu empfehlen.

3. Der Amsterdamsche Weg: vom Sonsbeek-Singel westl. die Eisenbahn entlang am Bahnhof vorbei, *Marienberg*, Villa, r., *Tumboersboschje* (Tambourswildchen) r., Blick auf Sonsbeek und St. Marten, Restaurant *Rozenberg* r. u. s. w.

4. Der Zypsche Weg zwischen 2. und 3.

5. Der Utrechtsche Weg, nach 1 der frequentierteste Weg der Stadt; er folgt zum grössten Teil dem Bücken der nach W. ziehenden Hügelkette des Veluwezon. Von der Stadt fihren zwei Wege hin: Onderlangs, unten entlang, und Bovenover, obenüber. Durch Onderlangs, dem Rheinufer folgend, führt der Tram nach Wageningen; Bovenover, prachtvolles Panorama, Orientierungstafel, Banke, beginnt beim Hotel Bellevue, Endstation des Pferdetram. Beide Wege treffen 10 Min. vor der Stadt zusammen. In der Nähe: Zollhaus Tolvan Klingelbeck, Mariendaal, Oosterbeek, Westerbouwong, Gehölz. Doorverth, Schloss, Duno, höchster Punkt der Hügelketten am Rhein u.s. w.

#### Weiterfahrt.

#### Links.

- Der sich in der Ferne markierende Turm ist im Dorfe Elst (8 km).
- Driel, auf dieser Seite dehnt sich die fruchtbare Betuwe aus.
- Heteren und Renkum, frisches blühendes Dorf mit prächtigen Spaziergängen, besonders lohnende Spaziergänge nach dem Kienberg und dem Zandenberg (Nol in 't Bosch).
- Opheusden, Dorf mit Fähre.
- Lienden 5 km weiter und entfernter vom Rhein (Lek). Der Strom wird hier schmaler.

#### Rechts.

- Die bewaldeten Höhen Gelderlands mit einzelnen Gehöften und hübschen Villen.
- Oosterbeek mit geschmackvollen Landsitzen, wo Kaiser Heinrich III. geb. sein soll. Schloss Duno. Schloss Doorenwaard.
- Vom r Ufer bis zur Zuider-See die unfruchtbare Veluwe.
- Wageningen, 8 km von Bahnstation Ede, durch einen 1 km langen Kanal mit dem Rhein verbunden, altes Städtchen. Ungefähr dem Dorfe Opheusden gegenüber, zwischen

| <i>Links.</i><br>Eck 3 km vom Rhein (Lek)<br>und 10 km von Tiel, am r.<br>Ufer der Waal. | Rechts.<br>Wageningen und Rhenen, ist<br>eine Anhöhe, der Heimen-<br>berg, welche einen hübschen<br>Ueberblick über die Veluve<br>gewährt.<br>Rehnen, alter Ort mit einer<br>hübschen Kirche im got. Stil;<br>10 km von Bahn - Station<br>Veenendaal.<br>Elst, grosses Dorf, 8 km von<br>Bahn - Station Veenendaal,<br>3 km von Amerongen.<br>Wijk by Duurstede, das Bata-<br>vodurum der Römer. |
|--|--|
| Hier teilt sich der Bhein wieder in  | zwei Arme; der nördliche, der Kromme   |
| Rum, geht nach Utrecht: der stidliche  | geht in westlicher Bichtung unter dom  |

Hier teilt sich der Rhein wieder in zwei Arme; der nördliche, der *Kromme* Ryn, geht nach Utrecht; der stüliche geht in westlicher Bichtung unter dem Namen Lek weiter. Die fernere Fahrt nach Rotterdam wird auf dem Lek fortgesetzt.

Kuilenburg (Bahnstat.), beachtenswert ist die Konstruktion der Brücke (Bogenspannung 150 m) über den Lek.

Vianen, — Fanum Dianae der Römer?

6 km entfernt Lexmond, mit Verbindung nach Meerkerk 6 km, und dann nach Gorinchem am Lek 11 km.

Der Fluss nimmt eine südwestliche Richtung an.

Ameijde.

Nieuwpoort.

Streefkerk, Kirchdorf.

Kinderdijk, mit bedeutenden Schiffswerften und Eisengiessereien; bei einer Ueberschwemmung sollen Kinder in einer Wiege hier gelandet und damit die Veranlassung zum Anbau gegeben worden sein. Hier mündet der von der Merwede kommende Arm, de Noord, worauf der Strom den Namen Nieuwe Maas annimmt. Jaarsveld.

Lopik, 3 km vom Ufer.

Schoonhoven, 10 km von Bahnstation Gouda.

Lekkerkerk, mitstark. Deichen, deren Besichtigung dem Fachmann von Interesse sein dürfte.

Krimpen, mit spitzem Kirchturm; 5 km nördl. Oudekeerk. Dampfboot von Oudekeerk über Krimpen und Kapelle nach Rottordam fl. 0,25 0,15.

Schalkwijk, 6 km von Kuilenburg.

Vreeswijk, wo bereits Flut und Ebbe bemerkbar wird, mit den Schleusenwerken für de Keulsche Vaart, den nach Amsterdam führenden Kanal (täglich Dampftram-Verbindung nach und von Utrecht). Links.

- 'tHuis ten Donk, herrschaftliches Landhaus in altem Park.
- *Ijsselmonde*, mit stattlichem Schlosse, von Baumgruppen umgeben.
- Feijenoord, Spui-Kanaal, dahinter Spoorweg-haven; grosse niederl. Fabrik von Dampfschiffen. Die Ostecke der Insel wird umfahren. — Konings-haven, über den die Brücke der Bahnlinie Antwerpen - Gravenhage führt, hinter derselben eine zweite Brücke.
- Noordereiland, eine langgestreckte, vor Feijenoord gelegene Insel, über welche die oben genannte Bahn führt, und welche zwei Brücken mit Rotterdam verbinden.

Rechts.

- Mündung der holländ. Ijssel, im Gegensatz zur gelderschen Ijssel so genannt.
- Kralingen, bekannt durch grosse Salmfischereien.
- Voor-raad-bassins, dann die Oude Plantage, ausgedehnter Park, davor der Plantage-Laan, weiter der Ost-Maas-Laan, dahinter liegt das Buizengat; - weiter folgt die Ausmündung des vor dem Entrepot-haven liegenden Börengats, dahinter das Nordende von Kralingen. das sich bis hier ausdehnt. Das Schiff legt in der Nähe der Stat. Rhynspoorweg. Rhein. Bahnhof, im Vorblick Eisenbahn, dahinter Willemsbrug, an.

In einem unübersehbaren Halbkreise erscheint die grosse Handelsstadt **Botterdam.** 

# 2. Rheinfahrt: Köln-Nymwegen-Rotterdam.

Niederländische Dampfschiff-Bhederei: Köln-Nijmegen (Nymwegen)-Botterdam, täglich 7 nachm., in Düsseldorf 101/2 nachm., Wesel 2 vorm., Emmerich 5 vorm., Nijmegen 9 vorm., Rotterdam 31/2 nachm. Auch diese Route hat wie No. I den Uebelstand für den zum Vergnügen Reisenden, dass die Strecke zwischen Düsseldorf und Emmerich in der Nacht zurückgelegt wird.

Bis Lobith siehe R. I., Seite 150.

Das Schiff folgt hier, bei der ersten Teilung der Rheingewässer, dem breiten Rheinarm links, der *Waal*, welche das Ost- und Südende der Betuwe umspült.

Nymwegen (holländ. Nijmegen), 32113 Einw.

Der **Bahnhof** liegt auf der Westseite der Stadt in der Nühe der dreibogigen Eisenbahnbrücke.

Landungsplatz der Dampfschiffe am Waalkade.

Omnibus nach Berg en Dal täglich viermal, fl. 0,30.

Tram nach Beek und nach Neerbosch.

Dampfboot nach Rotterdam, nach Arnheim.

Hotels: \*Place Royale, G. J. Dercksen, in der Nahe des Valkhofs, Table d'hote 5 Uhr, Familien und Handelsreisenden empfohlen, Omnibus am Bahnhof. Hof van Brabant, Omnibus am Bahnhof. Hotel Gouden Leeuw, J. W. Jansen, Omnibus am Bahnhof, Vermietung von Pferden und Wagen. Hotel du Passage, beim Bahnhof. Café-Restaurant Valkhof.

Nymwegen, einst befestigt, liegt am linken Ufer der Waal, und ist durch eine fliegende Brücke mit dem rechten Ufer, Dorf *Lent*, verbunden.

Drusus soll hier ein Kastell angelegt haben. Später residierten hier Karl der Grosse und seine Nachfolger. Der Valkhof, eine waldige Höhe, trägt die von den Karolingern hinterlassenen Spuren. Die kaiserliche Pfalz, in dem Jahre 1794 von den Franzosen schwer beschädigt, wurde auf Abbruch verkauft, nur beide Kapellen wurden der Zerstörung entrissen; sie erinnern an die Zeit, wo der deutsche Aar in Nymwegen waltete. Hier hat sich ein sechzehneckiges Baptisterium, ganz von der Form der Münsterkirche zu Aachen, wohl erhalten. Die breite Ringstrasse erinnert an die ehemalige Umwallung. Nymwegen ist jetzt gleichsam der deutsche Grenzhafen von Rotterdam, ein grosses Depot für die Ausfuhr der Kolonial-Erzeugnisse nach Deutschland.

Beachtenswert: Das Rathaus, mit den Standbildern deutscher Kaiser geziert, welche von der stattlichen Front niederschauen, erinnert an die grosse Kaiserzeit des Mittelalters; im Innern das Schwert, mit welchem die Grafen von Egmont und von Hoorn 1568 enthauptet wurden; Gemälde und Altertümer. Die Groote Kerk, dem heil. Stephan geweiht, gotisch, vom 13. bis 16. Jahrh. erbaut, enthält das Grabmal der Katharina von Bourbon († 1460). Das Belvedere, nahe dem Valkhof, mit lohnender Aussicht (20 Cts.) von der Plattform; interessant ist von hier der Blick über die fruchtbare Betuwe und die verschiedenen Wasserläufe.

Spasiergänge: Der Kronenburger Park mit hübschen Anlagen unter Benutzung der alten Verteidigungswerke. Uebersetzen nach Dorf Lent, um ein Gesamtbild der malerischen Lage der Stadt zu erhalten. Zum \* Hotel Berg-en-Dal; bei einem Weg dahin passiert man die Meerweijk, 97 m (ther Amsterd. Pegel) hoch, welche zu den bedeutendsten Bodenerhebungen der Niederlande gehört.

Der mächtige Strom wendet nach N.-W. in gedehntem Bogen.

Tiel, am rechten Ufer der Waal (Hôtel Vermunt, Table d'hôte 5 Uhr; Hôtel Corbelijn, am Groote Markt, Table d'hôte  $4^{1/2}$  Uhr; *Hôtel "de Zon"*, J. Gubbels, Café-Restaurant, Fuhrwerk; *Hôtel de Roos*, Van Ewijk, Koffiehuis), Handelsstadt mit 10750 Einw., deren Städterechte bis ins 10. Jahrh. zurückdatieren, hat auch im 16. Jahrh. durch die Spanier und im 17. Jahrh. durch die Franzosen bittere Kriegsdrangsale zu erleiden gehabt. Die alte Kirche und die freundlichen Häuser geben ein ganz malerisches Ufergelände ab.

L. Dreumel, 5 km von Wamel. R. Varik, 10 km von Tiel. L. Rossum, wo der Strom den südlichsten Punkt der Krümmung erreicht. R. Rossum, zwischen Waal und Maas.

Das Schiff passiert die mächtige Eisenbahnbrücke Zalt-Bommel-Wardenburg und legt am linken Ufer an: Zaltbommel (Hôtel, Café-Restaurant Gottschalk, Bredemeyer, Table d'hôte 2 und 5 Uhr; Omnibus an der Bahn; Landeplätze der Dampfschiffe: Havenwal und het Hoofd), an der Bahnlinie: s' Bosch-Utrecht, ein an geschichtlichen Erinnerungen reicher Ort, einst so stark befestigt, dass er 1598 allen Belagerungs-Versuchen der Spanier widerstand und erst fast 100 Jahre später dem Feldherrn Turenne erlag. Der Kirchturm ist beachtenswert. Durch eine dem mächtigen Strom entsprechende grosse Brücke verbunden mit Wardenburg 4 km.

R. Herwynen, 11 km stromab von Wardenburg.

Auf der Westspitze des Bommelerwaard liegt l. Schloss Loewenstein (spr. Luwenstein), bekannt als Gefängnis der Ratspensionäre Hogerbeets und Hugo De Groot, welche auf Befehl des Prinzen Moritz von Oranien 1619 im Haag verhaftet und wegen Religionsstreitigkeiten zu lebenslänglichem Gefängnis verurteilt wurden. Hugo De Groot (Grotius) entkam 1620 in einer Bücherkiste mit Hilfe seiner Frau. Am Fusse dieses festen Schlosses mündet die Maas in die Waal, die vereinigten Gewässer nehmen den Namen Merwede an.

L. Woudrichem oder Worcum, fester Platz an der Maas und Merwede, 10 km von Veen. R. Gorinchem (Hötel Oosterwijk, Smeenk, am Landeplatz der Dampfschiffe, Table d'hôte um  $4^{1/2}$  Uhr; Hötel und Café-Restaurant Van Andel), Eisenbahnstation, an der Einmündung der Linge in die Merwede, mit 11 900 Einw.

L. Werkendam. R. Herdinxvelt.

Das Schiff nähert sich jetzt dem Biesbosch; im Vorblick links kommt bald der Turm von Merwede zu Gesicht, eine Erinnerung an die merovingischen Könige und einziges Denkmal ehem. menschlicher Wohnung auf der nordwestlichen Ecke des unendlichen Sumpf- und Insellandes. Man überblickt, so weit das Auge reicht, nach Süden und Westen die über 100 Werder zählende traurige Fläche.

Hier, zwischen Stächolland und Nordbrabant, verschlang das Meer am 18. November 1421 nicht weniger als 72 Dörfer des bevölkertsten, blühendsten Distrikts, und 100 000 Menschen verloren in jener unglückseligen St. Elisabeth-Nacht an dieser Stelle das Leben. Bei Moerdijk, ungefähr dem alten Turm r. gegenüber im holländ. Diep, kann man bei ganz niedriger Ebbe noch Reste einzelner Ortschaften sehen; — obwohl es im Laufe der Zeiten gelang, einen bedeutenden Teil des Bodens wieder zu erobern, liegen doch immer noch 20 Dörfer im finstern Schlamugrabe.

#### Dordrecht (Dordt), 34 000 Einw.

Hotels: beim Landeplatz (Groothoofd) der Dampfschiffe Hotel Bellevue. Hotel aux Armes de Hollande, Wijnstr. Hotel Gouden Leeuw. Alle drei gelobt.

Tram von der Station zum *Merwekade* 10 Cts. Dampfschiff nach: Gorinchem, Papendrecht, 's Gravendeel, Rotterdam, Oude Beyerland, Westmaas, Zuidland und Koorndyk.

Dordrecht, alte, einst hervorragend mächtige und reiche Handelsstadt, das Ziel der aus dem Schwarzwalde kommenden Holzflösse. Die Wassertiefe gestattet auch den Ostindienfahrern, dicht an die Stadt zu kommen. Beachtenswert: das **Bathaus**, dessen Besuch wegen berühmter Gemälde, darunter zwei Belagerungen der Stadt aus den Jahren 1418 und 1813 von Schotel (1808-1865) und Schoumann (1770 - 1853), der Brand der Nieuve Kerk u. a., anzuraten; die Groote Kerk, gotisches Bauwerk des 14. Jahrh. mit stattlichem Turm, im Innern geschnitzte Chorstühle, Marmorkanzel und das Denkmal des Malers Schotel; auf dem Börsenplatz, beim Rathause, Denkmal des Malers Ary Scheffer (1795-1858), Bronzestatue, 1862 von seiner Vaterstadt errichtet. Ganz in der Nähe dieses Denkmals das Museum, hauptsächlich Gemälde von in Dordrecht geborenen Meistern, auch Altertümer zur Stadtgeschichte. Tägl. zu besichtigen von 10-3 Uhr, à Pers. 10 Čts.

Das Dampfschiff wendet rechts in die Noord, den rechten Abfluss der Merwede, ein.

R. Alblasserdam, mit gerühmten Schiffswerften. Nach Einmündung der Noord in den Lek nimmt dieser den Namen Nieuwe-Maas an, in welche das Schiff l. einwendet, weiter Ijsselmonde l., Krimpen r.

Von hier bis Rotterdam (s. R. I., Seite 154).

158

•

# 3. Bahnfahrt (rechtes Ufer): Köln-Arnheim.

a, Preuss. Staatsbahn, Direktion Köln rechtsrh.: Köln-Oberhausen 71,6 km, Oberhausen-Emmerich 60,8 km.

b. Niederl.-Rhein. Eisenb.: Emmerich-Zevenaar 17,7 km. Hier beginnt Amsterdamer Zeit. Zevenaar-Arnheim 14,9 km. Durchgehende Wagen: Köln-Amsterdam, Rotterdam und Haag.

Zoll-Abfertigung nach Holland: Zevenaar, von Holland: Emmerich bezw. Etten.

✓ Von Köln Centralbahnhof über die Gitterbrücke nach Deutz und über die Stationen: Mülheim, Küppersteeg, Langenfeld, Benrath nach Düsseldorf (Bahnhofs-Restaurant; Hotels: \*Breidenbacher Hof, Hôtel Heck, Hôtel Thüngen, Hôtel zum Prälaten u. a.), 147 000 Einw., Haupt- und Hafenstadt des bergischen Landes und eine der schönsten modernen Rheinstädte. Hier ist die aus der Malerschule des Kurfürsten Karl Theodor 1767 hervorgegangene, durch König Friedrich Wilhelm III. 1822 regenerierte Maler-Akademie. Beachtenswert Reiterstandbild des Kurfürsten Johann Wilhelm: die St. Lambertuskirche: die Jesuiten- oder Hofkirche: die Maximilianskirche: der \*Hofgarten: der Jacobi'sche Garten, Eigentum der Gesellschaft Malkasten; städt. Tonhalle; Ständehaus; Flora-Garten; Zoologischer Garten; \*Kunsthalle; städt. Histor. Museum; Gewerbe-Museum; \*evangel. St. Johanneskirche.

Weiter die Stationen: Düsseldorf-Derendorf, Calcum (Kaiserswerth), Grossenbaum, Duisburg (Europäischer Hof), 52 650 Einw., zweiter Hauptstapelplatz für die Ruhrkohle, bedeutende Eisenwerke, Tabaksfabriken. Beachtenswert: die Salvatorkirche.

**Oberhausen** (Bahnhof-Restaurant), Eisenbahnknotenpunkt. Die Stadt (24 500 Einw.) verdankt ihr schnelles Aufblühen der Eisenindustrie.

Die Bahn geht in fast nördlicher Richtung weiter in die einförmige Gegend, wo das Land der Windmühlen beginnt, überbrückt die Emscher, die hier in vielen Krümmungen zum Rhein fliesst; Stationen: Sterkrade, Holten, Dinslaken, gegenüber Rheinsberg, durch den Eugen-Kanal mit der Vleuthe, die in den Niers fliesst, und mit der Maas verbunden. Durch die Dinslaker und Weseler Heide (Stationen: Vörde, Friedrichsfeld) zur Stat. und Stadt Wesel (\*Dornbusch), 20 500 Einw., an der Mündung der Lippe in den Rhein, durch eine Schiffbrücke mit der Büdericher Insel verbunden. Beachtenswert: die *Willibrords- oder Marktkirche*. Neben der Kirche das Haus (mit Erker), wo der 18 jährige Krouprinz Friedrich, der spätere "alte Fritz", gefangen sass, und von wo er zu entfliehen trachtete. Das Rathaus. Auf dem Exerzierplatz Denkmal für die elf preussischen Offiziere der Schill'schen Freischar, die am 31. Mai nach heldenmütigem Kampfe in Stralsund verwundet gefangen wurden, und die Napoleon am 16. September 1809 hier erschiessen liess.

Die Bahn entfernt sich wieder vom Strom, erreicht die Stationen: Meerhoog mit altem Rathaus, dann Haldern, Empel und Praest, worauf sie sich wieder nach dem Rhein zu wendet, Stat. Emmerich (Hôtel Royal, Holländischer Hof), preuss. Grenzstadt von holl. Charakter, mit kleinen Häusern, aber sauberen, breiten Strassen. Beachtenswert: Adelgundenkirche und Münsterkirche.

Die Bahn durchschneidet die fruchtbare Bheinebene zur preuss. Grenzstation *Etten*, links Lobith (s. S. 150), *niederländische Grenze*, — Stat. **Zevenaar**, niederländ. Grenzstation, l. davon Pannerden (s. S. 150), am spitzen Turm erkennbar.

Von hier zweigt die Bahn Zevennar-Winterweijk ab über die Stationen: Didam, Wehl, Deutlchem (Hotel de gouden Leeuw) an der alten Ijssel, ein alter Ort, der schon 838 am Tage der Einweihung seiner Kirche durch Bischof Balderich urkundlich genannt wird. Diese Kirche wurde im 13. Jahrh. durch eine neue ersetzt, welche 1527 bis auf die Mauern niederbrannte, dann restauriert wurde und noch heute steht. Bei dem Brande wurde auch das Rathaus eingetschert; noch in demselben Jahre wiederhergestellt, wurde es durch den Orkan von 1724 von neuem zerstört. In der Nähe die Kolonte de Kruieberg. Dampftram nach Dieren über die Stationen: Lang-Keppel, Deesborgh (Hotel Jahnes, J. Kelderman, Table d'höte 5 Uhr; Hotel Hof Getric, Café-Restaurant, Table d'höte 5 Uhr; an dem Zusammenflusse der alten und der neuen Ijssel; Drusus soll den Platz gegründet haben, daher der Name Drusi burgum; folgt Stat. Dierem mit hübschen Landhäusern; weiter über Stat. Ellecom, De Steeg nach Velp (s. 8. 153).

Von Winterswijk Bahnverbindung nach Wesel sowie nach Dorsten.

Weiter, die fruchtbare Ijssel-Ebene passierend, zur Ijssel, die auf stattlicher Brücke überschritten wird. Rechts reizendes landschaftliches Bild des malerischen Höhenzuges mit dem grossen Orte Velp im Mittelgrunde. Nach Ueberschreiten des Flusses zu beiden Seiten Polderland, rechts die Velpsche Broek, links die Arnhemsche Broek; links Blick über die Stadt mit dem Neder-Rijn. Dann mündet rechts die Bahn von Zutphen (Zwolle-Hengelo) in die Hauptbahn, welche Station Arnheim (s. S. 157) erreicht.

160

Digitized by Google

# 4. Bahnfahrt (linkes Ufer): Köln-Arnheim.

a. Preuss. Staatsb., Dir. Köln linksrh.: Köln-Zevenaar 138,1 km. Wagendurchgang Köln-Amsterdam-Rotterdam.

b. Rhynspoor: Zevenaar-Arnhem 14 km.

Zoll-Abfertigung nach Niederland: Zevenaar, von Niederland: Ellen.

Von Köln Centralbahnhof über die Stationen: Nippes, Longerich, Worringen, Dormagen, Nievenheim, Norf nach Neuss 37 km (Rheinischer Hof), Eisenbahnknotenpunkt und aufblühende Kreisstadt mit 23 000 Einw., einem der bedeutendsten Getreide- und Viehmärkte der Provinz. Beachtenswert: die Stiftskirche St. Quirin; Sammlung röm. Altertümer im Gymnasium.

Stationen: Osterath, Oppum, wo östl. die Bahn nach Hochfeld abgeht, und Krefeld 55 km, Eisenbahn-Knotenpunkt.

#### Krefeld.

Hotels: \*Zum Wilden Mann, Hochstr. 89. \*Herfs, Ostwall 101. \*Beltz, Friedrichstr. 2. Central-Hotel, Hochstr. 2. Zur Stadt Krefeld, Hochstr. 60. Gompertz, Ostwall 81. Zum Grünen Wold, Hochstr. 8, sämtlich empfehlenswert. Hotels verbunden mit Bierausschank: Broch, Neusserstr. 2. Flassbender, Westwall 66. Gammersbach, Ostwall 6. Hoener, Ostwall 9. Lohaus, Neusserstr. 19. Müller, Ostwall 7. Müller (Hotel Germania), Ostwall 2. Pastern, Ostwall 140. Schwers, Stidwall 65. Müller (Hotel zur Post), Hochstr. 121. Wilmeroth (Zur Stadt München), Hochstr. 43.

Bäder: Stadtbad, in der Nähe des Staatsbahnhofs.

Droschken: Fahrt 1 u. 2 Pers. 60 Pf.

Pfordebahn: vom Staatsbahnhof über Neusserstrasse, Hoch-, Friedrich-, Sternstrasse bis Scheibler. Dampftram nach den benachbarten Orten: Fischeln, Hüls und Uerdingen.

Krefeld hat sich erst in den letzten dreissig Jahren zu der jetzigen Bedeutung (105 000 Einw.) erhoben. Ende des 17. Jahrhunderts wanderten hier aus dem Jülichschen und Bergischen vertriebene Mennoniten ein, welche unter der Herrschaft der Oranier eine neue Heimat fanden; diesen Einwanderern verdankt Krefeld die heutige Entwickelung seiner Industrie Seiden-, Sammetfabriken, Färbereien, Sammet und Sammetbänder von Krefeld und Viersen nehmen eine hervorragende Stellung auf dem Weltmarkte ein. Beachtenswert: Rathaus, Fresken: die Herrmannschlacht; Denkmal des Cornelius de Greiff († 1863) auf dem Ostwall, 1865 von der Stadt ihrem Wohlthäter (er hatte 470 000 Thaler zu gemeinnützigen Zwecken geschenkt) errichtet; das C. Wilhelm-Denkmal, Komponisten der "Wacht am Rhein"; das Krieger-Denkmal auf dem Friedrichsplatz (beide vom Bildhauer Walger); Erinnerungssäule auf dem Schlachtfelde, wo

Griebens Reise-Bibl.: Belgien-Holland. 5. Aufl. Digitized 11 GOOG C

Herzog Ferdinand von Braunschweig am 23. Juni 1758 die Franzosen schlug.

Krefeld besitzt eine Webeschule mit einer hervorragenden Sammlung von alten Mustern. Auf dem Westwall in der Entwickelung begriffen ein Museum mit permanenter Gemäldeausstellung.

Stat. Kempen, Kreisstädtchen, Geburtsort von Hamerken (1471), Verfasser der "Vier Bücher von der Nachfolge Christi", bekannt unter dem Namen Thomas a Kempis. Hier zweigt die Linie: Kempen-Venlo-Boxtel-Utrecht ab.

Hinter Kempen, weiter nach Norden, ändert sich die Landschaft: Einfriedigung der Wiesen und einzelner Gehöfte, Bauernhöfe von Wassergräben umzogen, vereinzelte Gebüsche, Windmühlen, es wird holländisch. Stat. Aldekerk, Nieukerk, Stat. Geldern, Kreuzpunkt für die Bahn Venlo-Haltern, Kreisstadt, ehemalige Hauptstadt des Herzogtums Geldern, seit 1713 preussisch.

Die Bahn überbrückt die Niers, Stat. Kevelaer, bekannter Wallfahrtsort, Stat. Weeze, hübsches Kirchdorf, Stat. Goch, Städtchen von mittelalterl. Ansehen, beachtenswert: Pfarrkirche und Steinthor. Die Bahn Goch-Xanten, 20 km, gestattet den Besuch der alten Stadt Xanten, röm. Ursprungs, mit dem Victors-Dom.

Die Bahn passiert die Wasserscheide zwischen Rhein und Maas. Stat. Cleve 119.9 km.

Hôtels: Robbers, W. Robbers, im Tiergarten, gelobt. Maiwald, W. Maiwald, auf der Anhöhe. \*Bad-Hotel und Hotel Styrum, Etablissements der Bade- und Kuranstalt in den romantischen Anlagen des ausgedehnten Tiergartens; Table d'höte 2 Uhr. Montags Tafelmusik, Gartenkonzerte. Prinzenhof (s. S. 163). Holzem und Locck in der Stadt.

Cleve, holl. Kleef, ehemal. Haupt- und Residenzstadt des Herzogstums Cleve, mit 13 200 Einw., liegt malerisch auf drei Hügeln an dem bewaldeten ursprünglichen Ufer des Rheins, der jetzt 1 St. davon entfernt fliesst. Beachtenswert: die \*Schwanenburg, auf einem Felsenvorsprung mit einem von goldenem Schwan gekrönten Turm, einstige Residenz der Grafen und Herzöge von Cleve, wahrscheinlich auf römischen Fundamenten erbaut. Vom Turme lohnende Aussicht, Schlüssel beim Kastellan. Zur Erinnerung an die romantische Kunde von dem Schwanenritter (Stoff der Wagner'schen Oper "Lohengrin") wurde 1882 das Schwanenritter-Denkmal enthüllt. Seit 1841 befindet sich das Landgericht und das Gefängnis im Schloss. Die Stifts- und Hauptpfarrkirche, gotisch, mit Grabmälern der Grafen von Cleve.

Digitized by Google

-----

162

Einen gleich schönen Umblick wie vom Schwanenturm hat man vom *Clever Berg* 20 Min., nicht minder schöne Aussicht vom *Sternberg*  $\frac{1}{2}$  St. Besonders zu empfehlen ist ein Besuch des *Prinzenhofs*  $\frac{1}{2}$  St., einet Sitz des Prinzen Moritz von Nassau († 1663), jetzt Eigentum der Prinzessin von Waldeck; Eintritt in die schenswerten Gartenanlagen gestattet.

Die Bahn wendet sich nordöstl. dem Rhein zu, Stat. Griethausen, passiert den Strom mittels Trajekt und erreicht auf dem r. Rheinufer Stat. Elten 130 km, preuss. Grenzstation, links Lobith, holländische Grenze, erster holländ. Ort und Grenz-Zollamt für die Dampfboote, dann Zevenaar 138 km (von Köln), holländ. Grenzstation, links davon Pannerden, Zevenaar siehe S. 160.

# 5. Bahnfahrt (linkes Ufer): Cleve-Nymwegen.

Nymegsche Spoorweg Maatschappy: Kleef (Cleve)-Nymegen 28 km. Zollabfertigung nach Niederland: Nymwegen, von Niederland: Cranenburg.

Von Cleve (S. 162) zieht die Bahn am Clever Berg vorbei zur Stat. Nütterden 6 km, kath. Pfarrdorf mit 822 Einw., dann nach Cranenburg 11 km, Flecken mit 975 Einw, Zollstation, an der niederländischen Grenze. Zollstation Groesbeek 16 km. Stat. Nymwegen 28 km (s. S. 155).

### 6. Maastricht-Venlo-Nymwegen.

Fortsetzung der Linie Lüttich-Maastricht, s. Belgien R. 3, S. 18. - Staatspoorwegen : Maastricht-Venlo 70 km, Venlo-Nymwegen 62 km.

Von **Maastricht** (S. 18) folgt die Bahn dem r. Ufer der Maas. Links und jenseits des Flusses dehnen sich die Gärten und Obstpflanzungen des Lütticher Landes aus.

4 km von Stat. Susteren liegt Maaseijk, Geburtsort von Hubert und Jan van Eyck. Von hier beginnt nördl. die unfruchtbare Campine sich auszudehnen, welche von dem Canal de la Campine und der Zuid Willems-vaart durchschnitten wird.

Stat. Roermond 45 km (Münster-Hôtel, Heijnen van Leent, Table d'hôte um 1/4 und 5 Uhr; Hôtel du Lion d'or, M. J. Hendriks, Table d'hôte um  $1^1/4$  Uhr), am Einfluss der Rör in die Maas; 13 700 Einw., Textilindustrie. Beachtenswert: die Hauptkirche, ehemal. Klosterkirche, spätgotisch, und die St. Christophskirche.

Stat. Venlo 67 km.

(Knotenpunkt für die Linien: Venlo-Rotterdam, V.-Wesel (-Paris-Hamburg), V.-Kempen-Köln, V.-Viersen-Gladbach(-Aschen und Köln.) Hôtels in Venlo: Zwynshoofd. Van Wessem. Gerritzen. Huenges, in allen Table d'hôte 1 Uhr.

Café-Bestaurant: Niclaas Pollen, beim Bahnhof.

Tram tägl. 6 mal hin und zurück über Tegelen nach Steyl.

**Dampfboot** über *Ravenstein* nach **Rotterdam** 2 mal die Woche, fl. 2,50, 1,80.

Beim Wagenwechsel Vorsicht, um beim Einsteigen den rechten Zug nicht zu verfehlen.

Venlo, niederl. Grenzort, Sitz der Zollbehörden, mit 10 100 Einw., am rechten Maasufer, wird in einer Urkunde von 1330 noch Dorf (dorp) genannt. Erst 1343 erhielt es vom Herzog Renault III. Stadtrechte, der den Platz auch mit Mauern umgab. Die Befestigung brachte über den Ort viel Kriegsdrangsal; — erst 1868 wurden die Festungswerke niedergelegt. Jenseits der Maas das Dorf *Blerick*, ehem. Brückenkopf, durch eine stattliche Brücke mit Venlo verbunden, wo sich die Linie: Venlo-Boxtel-Breda-Vlissingen-(London) westlich wendet.

Von Venlo geht die Bahn von Maastricht auf dem linken Maasufer weiter, an interesselosen Stationen vorüber.

Stat. Nymwegen s. S. 155.

# 7. Antwerpen-Rotterdam.

a. Belg. Staatsbahn: Anvers-Roosendaal 41 km.

Zollabfertigung nach Holland: Roosendaal, von Holland: Esschen. b. Neederl. Staatsspoorwegen: Roosendaal-Rotterdam 58 km.

Antwerpen, Anvers, s. S. 115. Von Station Anvers-Est führt die Bahn durch die Vorstadt Borgerhout, Stat. Anvers (Dam), weiter Stat. Eekeren 12 km, Kanton-Hauptort und bevorzugter Aufenthaltsort Antwerpener Familien, den Besitzern der vielen hübschen Landhäuser. Weiter einförmige Fahrt. Stat. Capellen 16 km, 14 km zum Fort Lillo.

Von hier geht eine Landstrasse zur Stat. Woensdrecht der niederl. Bahnlinie: Breda-Roosendaal-Vlissingen; an dieser Landstrasse, gleich hinter der niederl. Grenze, liegt das Dorf *Putten*, auf dessen Kirchhof der Maler Jakob Jordaens, 1593---1678, Rubens Schüler, begraben ist; 1877 wurde des Künstlers Büste hier aufgestellt.

Stat. Calmpthout 25 km, dann Esschen 33 km, Zollabfertigung für die nach Belgien Reisenden. — Holländische Grenze.

Stat. Roosendaal 41 km, Zollabfertigung für die nach Holland Reisenden. Kreuzpunkt für die niederl. Linie: Breda-Vlissingen. Einförmige Gegend. Stationen: Oudenbosch, Zevenbergen, Lage-Zwaluwe; die Bahn kommt nun zu der

· Digitized by Google

#### Reise-Routen.

\*Biesenbrücke von 14 Bogen von je 100 m Spannung über das Hollandsch Diep, folgt jenseits der Wasserfläche Station Willemsdorp 67 km, am r. Ufer des Hollandsch Diep. Die Grossartigkeit der Ueberbrückung dieses gewaltigen Wasserarmes kann allerdings nur der Bootfahrer beurteilen. Oestl. von derselben dehnt sich der S. 157 beschriebene Biesbosch aus. Station Dordrecht 77 km (s. S. 158). Auf der Westseite der Stadt passiert der Zug die Maas auf einer mit Drehjochen verschenen Eisenbahnbrücke; es folgen die Stationen: Swijndrecht, Barendrecht, Isselmonde 94 km, der Mündung der holl. Ijssel gegenüber (s. S. 158); Stat. Rotterdam (Beurs) 99 km, in der Mitte, Rotterdam (Delftsche Poort) 10 Min. weiter am Nord-Westende der Stadt.

# Reise-Routen.

## I. Arnheim-Zutphen-Zwolle. 76 km.

Arnheim s. S. 151. Stationen: Plattenburg, Café Unis, Velp (Heerenlogement), gegenüber Boosendaal (Logement op den Berg), beliebter Sommeraufenthalt, mit Schloss; weiter Wordt-Rheden, Rheden, dann Steeg 12 km (Hôtel de Engel), Blick über die Ijssel, Doesburg, den Eltenerberg, Montferland, — Badeanstalt Quisisana a. d. Ijssel; bei Steeg Rhederoord, und das Onzalige Bosch, d. h. Unseliges Gebüsch. Panorama; — die Geldern'sche Ijssel ist dicht auf der Ost-Seite der Bahn.

Steeg ist beliebter Sommeranfenthalt der Hollunder. Zwischen Steeg und der nüchsten grösseren Station Dieren, ein Teil der Strasse nach Zuphen, zwischen dem Wapen von Athlone und dem Zollhaus von Ellekom, liegt eine der schönsten Partien in Holland. Es ist dies die Middachter-Allee 20 Min. lang; Schloss Middachten mit dem Aussichtspunkt Kijkover (Gucküber). Ellekom, Dörfchen.

Die Bahn passiert die Stationen: Hôtel Engel, Diepesteeg, Ellecom, Villa Hofstetten, dann Dieren 17 km, geschmackvolle Villen und Gartenanlagen, Spankeren, Brummen 23 km, überall zahlreiche Landsitze; dann Zutphen 30 km.

Grand Hôtel du Soleil, M. G. A. Wennips, Table d'hôte 5 Uhr, Café Restaurant; Hôtel de Hollandsche Tuin, P. J. Jansen, Table d'hôte 5 Uhr, von beiden die Omnibusse an dem Bahnhof bei Ankunft der Züge; wöchentlich 2 mal Dampfboot-Verbindung mit Amsterdam. 1.50 u. 1 fl., vom Ijsselkade aus; hin und zurück 2,50 u. 1.50 fl. Zutphen an der Mündung der Berkel in die Ijssel, mit 16,200 Einw., die einen bedeutenden Handel mit Bauholz treiben. Zutphen war einst wegen seines Reichtums sprichwörtlich, man sang: "Nijmegen de oudste, Arnhem de lustigste, Roermond de grootste, Zutphen derijkste." Beachtenswert: die Walburgiskirche, 1170 geweiht (Taufbecken, Kronleuchter und Grabdenkmäler); der Turm wurde, an Stelle des durch Blitz eingeäscherten, 1600 erbaut. Im Wijnhuis-Turm auf dem Groen-Markt ein volltönendes Glockenspiel; zwischen beiden Bauwerken auf dem Gravenhof-Platz das Stadthaus.

Die Bahnlinie Zntphon-Salzbergen 82 km. Der Zug geht zuerst über die kolossale Eisenbahnbrücke, welche die Ijssel überspannt, und passiert später noch eine Anzhl Zuflüsse der Ijssel und Kanile. Es werden dem Flusslauf der Berkel aufwärts die Stationen Laren, Lochem (Hotel Stad Lochem: Hotel Back) passiert, dann, die Berkel verlassend, Stat. Markelo und Hengelo erreicht, bier direkte Verbindung mit Münster. Es folgen: Stat. Oldenzaal, mit fürstlichem Schloss, und nach Ueberbrückung der Vecht, Salzbergen, Stat, der westfälischen Eisenbahn Hamm-Emden.

Weiter geht die Hauptbahn über die grosse Eisenbahnbrücke (Yssel) und bleibt auf dem rechten Ufer dieses Flusses. Stationen: Nieuwstad, Hungering-Mettray, 4km von Zutphen mit der 1852 gegründeten Knaben - Ackerbau - Kolonie zur Erziehung armer und verwahrloster Kinder, Gorssel 38 km; folgt Snippeling und Deventer 46 km (Hôtel und Café Restaurant "De Keizer", beim Bahnhof; Hotel Keizerskroon. L. Demmers, Table d'hôte 5 Uhr; --- Dampfboot nach Amsterdam, Abfahrt vom Posthoofd 1,50, 0,75, h. u. zur. 2,0, 1,40 fl.) mit 12000 Einw., Honigkuchenbäckereien, Eisengiessereien und Textilindustrie (Teppiche) sind bedeutend. Beachtenswert: St. Lebuinuskirche, altes Bauwerk mit schönem Turm und einer Krypta; neben der Kirche das Rathaus mit einem wertvollen Gemälde von G. Terburg. Auf dem Brink, grosser Platz, das Athenäum, gestiftet von dem hier geborenen Theologen Groote. 3 St. entfernt das königl. Schloss Het Loo, dabei Hôtel de Nieuwe Kroon, Bloemink, Omnibus zu allen Zügen, beim Dorfe Apeldoorn (Hôtel und Café Boschzicht, M. J. Wouters; Hôtel van der Burg, Café Restaurant, Omnibus an allen Zügen) lohnender Ausflug. Um den \*Park des Schlosses zu besichtigen (dies ist gestattet, auch wenn der König anwesend ist) wende man sich an den Gärtner; das Schloss ist nur in Abwesenheit des Königs zu sehen.

Stationen: Diepenveen 51 km, Olst 56 km, bedeutender Backsteinbetrieb; — Wijhe 62 km (Heeren-Logement), Wald, Landsitze umgeben das stattliche Dorf; — Herxen, Windesheim 69 km und Zwolle 76 km.

Hotels in Zwolle: Heerenlogement, G.J. Jansen, Table d'hôte 4<sup>1</sup>/<sub>2</sub> Uhr. Omnibusan allen Zügen, Geschäftsreisende; Hotel und Café "Voskamp", Flink Burger Hotel, Voorstraat beim Groote Markt.

Dampf boot-Verbindung mit Almelo, Amsterdam, Blokzijl, Genemuiden, Meppel, Steenwyk.

Zwolle, Hauptstadt der Provinz Overijssel, mit 24 000 Einw. Beachtenswert: die Michaeliskirche, Hauptzierde der Stadt und des Marktes, im gotischen Stil, mit sehenswerter Kanzel und vortrefflicher Orgel. Die Sassenport, ein mittelalterlicher Bau mit vier Türmen. Die neue Kirche. Der Agnetenberg, in 1 St. zu erreichen, auf welchem einst ein Kloster, darin Thomas a Kempis 64 Jahre gelebt und 1471 gestorben sein soll. Auf dem Begräbnisplatz, welcher noch heute den wohlhabenderen Einwohnern von Zwolle zur Ruhestätte dient, erinnert an ihn ein geborstener Grabstein.

# 2. Arnheim-Utrecht, 57 km.

Arnheim (s. S. 151). Nach Verlassen der Station achte man r. auf die hübschen Landhäuser, darunter Sonsbeek, und weiter zurück Sterrenberg; Stat. **Oosterbeek** 4 km (*Hotel "De Doornenkamp"*, Table d'hôte 5 Uhr; viele Pensionen) im Sommer viel von Fremden besucht; nahe dabei Schloss **Doorwerth**, mittelalterlich, Eigentum des Jonkheer **Mr.** J. G. Ridder von Rappard; 1. dehnt sich die fruchtbare Betuwe aus. Es folgen tiefe Einschnitte, dann die Heide und Stat. Wolfhezen 8 km. Auf der grossen Ebene, die sich nordwärts bis zur Zuider-Zee ausdehnt, lagerten zu wiederholten Malen holländische und französische Heere.

Stat. Ede 16 km.

Von Ede (Station) Bahnverbindung mit dem 1<sup>1</sup>/<sub>2</sub> Stunde entfernten Städtchen Wageningen (Hotel De Wereld, am Fuss des Wageningechen Berges, F. H. Arends, Table d'höte 4<sup>1</sup>/<sub>2</sub> Uhr; auf dem Berge: Hötel de Wageningsche Berg, reizende Aussicht auf den Rhein und die Betuwe; der Ort ist von diesem hochgelegenen Hotel 20 Min, entfernt). Bithendes Städtchen. Bedeutender Tabak-Handel. Reichs-Ackerbauschule. Dabei Grebbe <sup>1</sup>/<sub>2</sub> St. (Hotel de Grebbe), auf dem Grebbe oder Heimenberg <sup>3</sup>/<sub>4</sub> St., mit einer Bank, genannt die Königstel, prachtvolle Aussicht auf die Betuwe.

Zwischen Wageningen und Ede des hübsche Dorf Bennekom (Hotel Neder-Veluwe) mit schönen Spaziergängen.

Von Ede (Station) Omnibus-Verbindung über Lunteren nach Barneveld tügl. 0,60 fl.; in Korrespondenz mit den Zügen von Arnheim, Wageningen und Amsterdam.

Auf der Weiterfahrt wird r. über dem Waldessaum ein Erdhügel sichtbar, mit einer Baumgruppe, bekannt als "Pyramide von Austerlitz", zur Erinnerung an Napoleon I. Kaiserkrönung 1804, auf Befehl des Marschalls Marmont errichtet, genau nach egyptischem Modell. — Stat. Veenendaal 23 km, mit berühmter Bienenzucht. Hier kreuzt die Linie: Amsterdam-Nymwegen und Cleve.

Die Bahn tritt aus der Provinz Gelderland in die Provinz Utrecht: — Stat Maarsbergen 36 km. dann Stat. Maarn.

Südl., von der Station 20 Min., Dorf Doorn (Erven P. van Dyk en de Wed; A. H. van Blankenstein, mitten im Dorfe; – Dampfirsan nach Stat. Zeist-Driebergen und nach Arnheim), eine der ültesten Ortschaften, fast ganz von Busch umgeben, reizende Spaziergunge zu den Schlössern: Het Heis te Doorn, Sterkenburg, und besonders Sandenburg, höchst interessant für Architekten, Maler, Gartenklünstler u. s. w.

#### Stat. Zeist-Driebergen 46 km, 20 Min. davon.

Zeist (Hotel de la Croix; Hotel Schneider; Hotel Pakoord; Hotel de Zwaan; Nieuwe Societeit; Zeistersche Kofflehuis u. s. w.; Sichtsche Tram nach Utrecht; Pferdetram nach Stat. Zeist-Driebergen, dann mit Dampftram nach Arnheim und nach Wijk by Duurstede', das hübsche Dorf hat eine Herrnhuter-Kolonie. Beachtonswert: das Schloss, der Weiher im Zeister Busch, prächtiger Park.

**Driebergen** (Prins van Oranje; Het Wapen van Driebergen), ansehnliches Dorf; huer befindet man sich im besten, fruchtbarsten Landstrich, ausgezeichnet durch Getreideund Obstbau; — die Besichtigung ist Landwirten zu empfehlen. — Die Bahn überbrückt den Kanal (Vaartsche Ryn) welcher Utrecht mit dem Lek verbindet; überbrückt den Kromme Ryn und nähert sich dem Einmündungspunkt der Linie s'Bosch-Utrecht auf der südl. Seite, überbrückt nochmals den Vaartsche Ryn und erreicht Stat. Utrecht 57 km auf der südwestl. Seite der Stadt.

# 3. Utrecht (Oude Trecht, die alte Furth),

84500 Einw.

. Bahnhöfe: Rheinischer Bahnhof, Stationsplein, auf der W.-Seite. — Ost-Bahnhof, an der Maliebaan, auf der O.-Seite der Stadt, zwischen beiden Haltestelle vor der Biltstrasse, wo die Züge von und nach Amsterdam halten; alle drei durch Geleise verbunden.

**Dampftram:** über *Jutfass* 30 Min. nach Vreesroijk 50 Min., Abfahrt: Rhein. Bhf.; desgl. nach *De Bült-Zeist* 16 mal tägl. Von Zeist nach Stat. Zeist-Driebergen Pferdetram.

Pferdetram: Vom Ost-Bahnhof (Station Maliebaan) längs Maliebaan-Nachtegaalstr.-Lucasbrug-Nobelstr.-Drift-Keistr.-Achter St. Pieter-Domstr.-Domplein-Maartenbrug-Zadelstr.-Mariaplats -Willemsbrug - Catharinesingel - Westerstr.-Bhein. Bahnhof, etwa alle 6 Min. in beiden Bichtungen, Linie = 3 Sectionen 4 5 Cents.

Wester Tram - Omnibus: über Stadsdam, de Meern nach Harmelen 0,271/2 fl.

**Dampfboote:** über Gorinchem, Vianen nach **Amsterdam** 1,50 und 1 fl.; --"ber Gorinchem nach **Herzogenbusch** 2 und 1 fl.; -- über Oudewater nach

Digitized by Google

168

Rotterdam 0,60 und 0,45 fl.; — über Maarsen, Breukelen, Nieuwersluis nach Vreeland 0,55 und 0,35 fl. — hin und zurück 0,95 und 0,60 fl.; — über Jutfaas nach Vreeswyk 0,25 fl.; — über Jutfaas nach Jisselstein 0,25 fl.

**Droschken:** Von den Bahnhöfen in die Stadt 1 und 2 Pers. 0,60 fl., 3 Pers. 0,70 fl., 4 Pers. 0,80 fl. — 1 St. 1 fl., jede <sup>1</sup>/<sub>4</sub> St. mehr 0,25 fl., bis 4 Pers.

Post: Domstr., hinter dem Dom. — Telegraph: Hauptamt (Hoofdkantoor). Moreelselan, Ecke Wesberstr. (C 5), Hulpkantoor, im Paushuize (Papsthaus), Kromme Nieuwe Gracht (D 3).

Hotels: Hotel Central, C. Schouten; — \*Hotel La Station, beide am Stationsplein, namentlich für kurzen Aufenthalt zu empfehlen. In der Stadt: Hotel de l'Europe, P. van Dompselaar, Logis mit Ontbyt (Frihstück) 2 fl., Table d'hote 4<sup>1</sup>/<sub>2</sub> Uhr 2.25 fl., Pension 4,50 fl.; Hotel Bellevue; \*Hotel De liggende Os, altes holländisches Haus, Table d'hote 4<sup>1</sup>/<sub>2</sub> Uhr, Logis und De jeuner 2 fl., Diner 2,50 fl.; Logement Ambrostius, diese an der Vreeburg. \*Hotel Les Pays Bas, Janskerhof. Hotel Het Kastel van Antwerpen, Oude Graacht, Bakkerbrug, Logement de Postpoarden. St. Jansveld. Hotef Garnt, Biltstr., von M. A. Ballangée, Logis und Frühstück 2 fl., Pension 4 fl.

**Restaurants und Cafés:** Haagsche Koffijhuis, Vreeburg, 5 Billards, deutsche Zeitungen. Hotel de la Station (s. oben). Hotel Central (s. oben). Wiener Café, Oude Gracht, Viebrug. Café Hollman-Groyen, Achter St. Pieter. De liggende Os (s. oben). Café Neuf, Gaardbrug. C. Lietze, Domplein, u. a. m.

Weinstube: Ferwerda & Tieman, Oud Kerkhof 34 und Biltstr. 10,

Bier: A. Meyer, Schoutenstr., Löwenbräu. F. W. J. H. Stürrn, Voorstr., Franziskanerbräu. J. H. Walker, Amsterdamsch Café, Neude. P. Mesch, Oudegracht Smeebrug B. 44.

**Bäder:** Badhuis, Nachtegaalstr. Badhuis, Catharynekade. Schwimmschule, Kromme Ryn, auch Nichtabonnenten zugänglich, mit Café.

Utrecht, am eigentlichen, ursprünglichen Rhein gelegen, ist das römische *Trajectum ad Rhenum*, die Furt am Rhein, von den Friesen und Franken Wiltaburg, Wiltrecht geheissen, jetzt Hauptstadt der Provinz Utrecht. 1882 Einwohner 71000;  $3/_{5}$  Protestanten.

In der Stadt teilt sich der Rhein in zwei Arme, von denen der eine in die Nordsee, der andere, die Vecht, in die Zuider-Zee geht. Beachtenswert: Vom Rhein. Bahnhof zum Gebouw voor Kunsten und Wetenschapen mit dem Museum voor Kunst, Gemälde, gegen 0,26 fl. zu besichtigen, Sonnund Festtags von 11-3 Uhr freier Zutritt. — Dann über den Fischmarkt, charakteristisch durch das äussere Aussehen der Häuser, ganz wie vor 300 Jahren. Die Vischbrug liegt wahrscheinlich an der Stelle, wo die Römer eine Fähre hatten, über welche, längs dem Steenweg, der Weg nach Leiden ging. Weiter durch die Servethstr. zum **Domturm**, der höchste im Lande, 100 m, gotischer Bau aus 1321-1382; auf 458 Stufen zu ersteigen, oben prächtige Aussicht, 1 und 2 Pers. 25 Cts. mehrere Pers. à 10 Cts. Schönes Glockenspiel, 42 Glocken, St.-Salvator (8000 kg) mit Christusbild, aus dem 15. Jahrh.

Der Münsterkerkhof oder *Domplein* ist der merkwürdigste Platz der Stadt, denn hier befindet man sich in klassischer Umgebung.

Hier ward gegen Ende des 7. Jahrh. die erste christliche Kirche dieses Landes durch Dagobert I, erbaut und 'dem heil, Thomas geweiht, aber durch die heidnischen Friesen zerstört. Zwischen dem Standbild des Grafen von Nassan und dem Domturm weist ein Stein mit der Umschrift: "Hier stond de Kapel von St. Thomas" die Stelle, wo diese erste Kapelle gestanden. In Anerkennung dieser Stiftung gab der Papet den Bewohnern der Stadt den Ehrennamen "Cives Romani" und das Bürgerrecht der ewigen Stadt. Dann baute 720 Willebrord, der von Papst Sergius I. ernannte Bischof der Friesen. auf den Ruinen der Kapelle eine Kathedrale oder Domkirche, dem heil. Martin geweiht, aber auch diese Kirche wurde von den Heiden zerstört, um 857, und erst im 10. Jahrh. von Bischof Balderich wieder aufgebaut. Kaiser Heinrich II war 1023 bei der Einweihung des neuen Domes anwesend. Dann wurde die Kirche noch dreimal durch Flammen zerstört. 1254 begann Bischof Heinr. van Vianden die Kirche in ihrer gegenwärtigen Pracht wieder aufzubauen, die Vollendung dauerte bis 1514. 1545 hielt hier Kaiser Karl V. ein Kapitel des Goldenen Vliesses ab. 1586 wurde in der Kirche reformierter Gottesdienst gehalten, während der Besetzung der Stadt durch die Franzosen 1672-1673 wurde die Kirche den Katholiken zurückgegeben, um dann bis jetzt den Reformierten zu verbleiben.

Der Orkan am 1. August 1674 stürzte das Schiff des Doms um, nur der Chor blieb stehen, und es wurde, da der Wiederaufbau des Schiffes unterblieb, der Chor durch eine Mauer abgeschlossen; daher der freie Platz zwischen Dom und Turm.

Die Besichtigung des Innern kostet à Pers. 25 Cts., der Küster wohnt in der nordöstlichen Ecke der Kirche, man läute!

Im Innern des Doms beachtenswert: Grabdenkmal des Admirals van Gent; gegenüber steinerner Sarkophag, wahrscheinlich von Bischof Ansfried († 1000); ausserdem viele Bischofsgräber, darunter Jan van Arkel, † 1378, auch viele adlige Wappensteine. In der Gruftkirche zeigen Steine die Plätze an, wo die Eingeweide des Kaiser Konrad II. und Heinrich V., deren Gebeine im Dom zu Speyer ruhen, aufbewahrt werden. — 1878-1881 wurden Chorkapellen, Inneres und Aeusseres des Doms restauriert.

Durch den Kreuzgang ist der Dom mit dem Akademie-Gebäude verbunden, darin die 1636 gegründete Universität (Senaatskamer und Groot-Auditorium werden auf Anfrage beim Pedell (Domstr.) in der Woche von 10-2 Uhr gezeigt).

Zurück über den Fischmarkt zum Stadthaus (Stadhuis), 1830 erbaut an der Oude Gracht, prächtigste Läden, grösster Verkehr. Die im Stadthause untergebrachte Sammlung ist jetzt vor dem Oorsprongpark (s. S. 117). Durch die Minnebröderstr. zur Promenade Neude, ein an geschichtlichen Erinnerungen reicher Platz, und zur \*Munt, Münze, an den Wochentagen zu besichtigen, man wende sich an den Concierge. Hier nahe bei in der Potterstr. das Telephon-Hauptbureau. — Vom Dom kann man den Tram benutzen, der zum Ost-Bhf. führt, vor demselben **De Maliebaan**, sehenswerte Promenade. Auf dieser Fahrt passiert man nach der Lucasbrug den prächtigen Park **Tivoli** (Sommerkonzerte), Sonntag 2-4, Dienstag und Sonnabend 7<sup>1</sup>/<sub>2</sub>-10 Uhr, Eintritt 0,50 fl., von hier kommt man durch die Biltstr. zur Haltestelle (S. 168) und zum **Oorsprongpark** mit vierfacher Allee und Villen; beste Uebersicht der Maliebaan. Auf dem Hooge-Land wurde in dem Hause im italienischen Stil das \***Stedelyk-Museum** eingerichtet, mit den Schätzen aus dem Stadthause, Museum van Oudheden. Bei dem **Kirchhof** mit seiner geräumigen Kapelle endigt das Gebiet von Utrecht und nimmt die Chaussee nach Rhenen und Arnheim ihren Anfang.

Ferner zu erwähnen: die *St.-Janskerk*, die *St.-Pieterskerk*, das Geburtshaus des Papstes Adrian IV.; *Paushuize*, mit dem Hülfs-Telegraphen-Bureau (s. S. 169).

Museen: \*Erzbischöfliches Museum, 1872 eröffnet, an der Nieuwe Gracht, alle Werktage von 10-4 Uhr gegen 50 Cts. zu besichtigen. - Am S.-Ende der Nieuwe Gracht der Acad. Kruidentuin, Hortus Botanicus, Werktags zu besichtigen von 12-4 Uhr. - In der Nähe der Neude (s. oben) das Zoologische Kabinett, zu sehen Freitags von 2-4 Uhr. - Am Maria Plats, Tramlinie (West-Ost-Bhf.), im Gebäude "voor Kunsten en Wetenschapen", in den oberen Sälen das \*Museum Kunstliefde (Gemälde), Montag, Dienstag und Freitag von 1-4 Uhr à 25 Cts., Sonntag und Festtags kostenlos zu besichtigen. - Bei der Wittevrouwenbrug, nahe der Universitätsbibliothek. das \*Museum van Kunstniiverheid. kunstgewerbliche Sammlungen, täglich von 1-4 Uhr à 25 Cts. zu sehen. - Die Reichs-Tierarzneischule, Veeartsenyschool, liegt am O.-Ende der Biltstr., am Biltschen Kanal (Grift), der sich in nordwestl. Bogen um die Stadt zur Vecht zieht. an dem sich die Schwimm-Bassins hefinden

Ausflüge: I. Nach der Sandenburgerlaan (Allee) bei Dorn. (Der Tram nach Zeist und Arnheim hat Station bei der Haltestelle S. 168.) Vom Kirchhof am Hoogeland um das Fort op de Biltstraat herum nach Bilt (Hotel Pol; Hotel J. Nas), interessantes Dorf. Von hier Weg nach Seesdijk 3<sup>1</sup>/<sub>2</sub> St. (Hotel Ubbing), bei Baarn (Amalia-Hotel), stattliches Schloss, Geschenk der Generalstaaten an den 1840 verstorbenen König Wilhelm II. wegen bewiesener Tapferkeit in der Schlacht bei Waterloo, als Prinz von Oranien. – Nach Amersfort, nach Zeist (Hotel de la Croix). Zur Pyramide von Austerlitz. Stat. Zeist-Driebergen, Willinkpark. Bijsenburg (W. Schols, F. H. Jans). Driebergen, De Prins von Oranje. Sandenburgerlaan bei Dorn 1). - Ferner: nach Heer-Langbroek 2). Nach Wyk by Duwrstede \*). - Von der Sandenburgerlaan nach Rehnen 4), Leersum 5), Amerongen 6),

### 4a. Utrecht-Boxtel. 61 km.

Interessante Fahrt, man achte auf die grossartigen Brückenbauten. In südl. Richtung geht die Bahn gleich hinter Utrecht über den alten Rhein, erreicht Stat. Houten 8 km, Schalkwijk 12 km, überbrückt den Lek zur Stat. Kuilenburg oder Culemborg 18 km (Dampfboot-Verbindung mit Rotterdam 41/2 St. 1 und ().70 fl., überbrückt die Linge und kommt zur Stat. Geldermalsen 25 km, Kreuzpunkt für die Züge zwischen Amsterdam und Nymwegen).

Weiter folgt Stat. Waardenburg 30 km, dann wird auf mächtigem Brückenbau die breite Wasserfläche der Waal überschritten. Auf dem l. Waalufer Stat. Zalt-Bommel 34 km. Quer über den Bommler Waard zur Stat. Herzogenbusch 47 km, wo die Linie: Tilburg-Nymwegen kreuzt.

Hollundisch: s' Hertogenbosch, oder nur 's Bosch, französisch: Bois-Le-Duc, deutsch: Berzogenbusch. "Hotel du Lion d'Or, Thr. Halewijn. Hotel Groenhuis, Waradorff-Hendriks, Table d'hote 2 und 5 Uhr. — Ver-kehrsmittel: Dampftram nach St.-Michtelsgestel. — Pferdetram nach Heusden fl. 0,50; nach Vijmen fl. 0,40. — Dampfboote über Wijk, Veen\_Audel, Woudrichem nach Gorinchem fl. 0,80 u. 0,50. Ueber Gorinchem, Dortrecht nach Rotterdam fl. 1,25 u. 0,75. Ueber Gorinchem nach Utrecht fl. 2 u. 1. Ueber Weert nach Maastricht fl. 2.50 u. 1.80.

Herzogenbusch ist die Hauptstadt der Provinz Nordbrabant mit 26,000 Einw., an der Dommel, Aa und dem Süd-Willemskanal. Herzog Gottfried von Brabant gab Ende des 12. Jahrh. dem Orte Stadtrechte, und nach diesem Fürsten hat er den Namen. Beachtenswert: die reich ornamentierte Gotik der St. Johanneskirche, die Gemälde- und Waffensammlungen im Rathause, Eintritt 1/2 fl. für eine, 1 fl. bis 3 Pers.; und das Naturhistorische Museum, täglich ausser Sonntags nachm. zu besichtigen.

Weiter wird die Fahrt einförmig. Die Bahn folgt dem Thale der Dommel, erreicht Stat. Boxtel 57 km (Bahnhof-Restaurant: Grand Hôtel Boxtel. Th. Merks: Hôtel van Dijk) an der Mündung der Beerze in die Dommel.

5) Leersum (King William).

•) Amerongen (Logement de Posthoorn; De rode Leeuw; Het Berghuis).

<sup>1)</sup> Dorn (Erven P. van Dyk).

Neer-Langbroek (Logement en Café J. Cronenburg).
 Wyk by Duurstede (Wyksche Veerhuis; Hotel Café-Restaurant Meijers).

<sup>4)</sup> Rehnen (De Koning van Denemarken; Het Veerhuis: Stations-Koffijehuis).

# 4b. Boxtel-Eindhoven.

Durch einförmige Landschaft geht die Bahn zur Stat. Best 10 km und dann zur Stat. Eindhoven 20 km.

Hof van Holland, Table d'hôte 1<sup>1</sup>/<sub>2</sub> Uhr. Hotel Gouden Leeuw, J. F. de Leijer. Table d'hôte 1<sup>1</sup>/<sub>2</sub> Uhr. — Verkehrsmittel: Tram über Stratum, Oude Barrier, Zes Gehuchten (Den Bult) nach Geldrop fl. 0,25 und 0,15. — Nach Bladel fl. 0,75. — Ueber Geldrop nach Budel fl. 1. — Nach Reusel fl. 1,25.

*Eindhoven* ist ein Städtchen mit 3900 Einw. und regem Geschäftsverkehr. Die in Eindhoven anschliessende Linie: E.-Hasselt-Tongern-Ans-Lüttich, siehe Belgien, Route 4, in umgekehrter Reihenfolge.

# 5. Utrecht-Kampen. 98 km.

Hinter Utrecht (S. 168) fährt die Bahn durch anmutiges Gelände, Stat. De Bilt 9 km, S. 168, dann Soest 13 km (Tram nach Baarn fl. 0,20), Amersfoort 22 km (Het Wapen van Utrecht; De Zwaan), betriebsame Stadt von hübschem Aussehen, mit 15 200 Einw., an der zur Zuider-Zee fliessenden Eem. Weiter geht die Bahn durch das dürre Sandland der Veluve, welches nördlich von Arnheim zur Zuider-Zee reicht, wo ein nicht unbedeutender Tabaksbau betrieben wird. Der Pavillon 20 Min. von der Stadt gewährt beste Umschau.

Von Amerfoort nach Zutphan 61 km, Stat. Apeldoorn 43 km, Park Tivoli, Café-Restaurant, gut, siehe auch R. 1, S. 166 — (wo die Linie: Dieren-Hattem (Zwolle) kreuzt, von Stat. Het Loo, R. 1, S. 166, Besuch des königl. Schlosses \* Het Loo und des Parks) — die Bahn überbrückt den Dierenschen Kanal, dann folgt Stat. Voorst 56 km und Stat. Zutphen 61 km, s. R. 1, S. 165.

Die Bahn nähert sich der Zuider-Zee. Stationen: Nykerk 32 km, **Harderwijk** 49 km (Hôtel H. Hamm, Table d'hôte 5 Uhr, Omnibus an allen Zügen. Hôtel Ducroix, P. G. Baars, Table d'hôte 5 Uhr), kleine Hafenstadt mit regem Verkehr. Weiter folgen die Stationen: Hulshorst 55 km, Elburg-Epe 67 km (Omnibusdienst von Station zum Dorf Elburg fl. 0,50 an der Zuider-Zee), — Stationen: Wezep 76 km, **Hattem** 80 km (Hôtel Schenk), siehe auch oben, nun auf langer eiserner Brücke über die Ijssel zur Stat. **Zwolle** 86 km, s. R. 1, S. 167.

Von Zwolle folgt die Bahn dem rechten Ufer der Ijssel zur Stat. Mastenbroek und dann zur Stat. Kampen 98 km.

Hôtels: Hôtel des Pays Bas. Hôtel de Dom van Keulen. Hôtel de Moriaan. Hof von Holland. Logement Oude Stadsherberg.

**Dampfboot-Verkehr:** nach Amsterdam fl. 1, hin und zurück fl. 1,50; mit dem Nachtboot (Stad Kampen) fl. 0,50. Nach Urk und Enkhuizen fl. 1,50, hin und zurück fl. 2,25.

Kampen, ganz anmutig kurz vor der Mündung der Ijsssel, bei welcher *Ketel-Diep* mit dem Leuchtturm, an der Zuider-Zee gelegen, ein Bild holländischer Sauberkeit. Die 17 900 Einw. treiben einen grossartigen Handelsverkehr, namentlich mit Amsterdam, wohin regelmässige Dampfschiffe die Verbindung herstellen. Beachtenswert: die *Marienkirche* und die *Nikolauskirche*, beide spätgotisch, das *Rathaus*, mit sehenswerter Einrichtung, und die Brücke über die Ijssel, ein ansehnliches Bauwerk.

### 6. Zwolle-Leeuwarden, 90 km.

Die Bahn geht über die Vecht. Stationen: Dalfsen, Dedemsvaart, das Dorf liegt 11 km östl. von der Station; 7 km südwestl. vom Dorfe Dedemswaart, die 1821 gegründete Bettleranstalt zu Ommer-Schans, ein Besserungsort für Bettler; — dann Stat. Meppel 27 km.

Hotel Bontekoe. Hotel Heeren-Logement. Logement de Nieuwe Stads-Herberg.

**Dampfboot:** über Zwartsluis nach *Blokziji* 1 fl.; über Zwartsluis nach Genemuiden; über Zwartsluis und Hasselt nach *Zwolle* fl. 0,55, 0,40; über Zwartsluis nach *Amsterdam* fl. 2 und 1,30; nach *Zwartsluis* fl. 0,30, 0,20

Meppel ist eine Stadt mit 8433 Einw., Kattun- und Segeltuchfabriken sowie bedeutendem Butterhandel.

Hier zweigt rechts die Linie nach Groningen (R. 7) ab. Wagenwechsel! 3 St. südöstl. liegt die Bettleranstalt zu Ommer-Schans (s. oben).

In nördl. Richtung wird auf der Weiterfahrt nach Leeuwarden die Drent'sche Hoofdvaart überbrückt. Stat. Nijeveen 32 km. Stat. Steenwijk-Frederiksoord 40 km.

Steenwijk, Hotel het Posthuis, mit hübscher Aussicht. Hotel und Café Varrenhorst, bei der Station. Hotel Bellevue, Table d'höte 2 Uhr. Omnibus an den Zügen.

Dampfboot nach Blokzijl a. d. Zuider-Zee, fl. 0,50, vom Quai ab. Nach Zwolle fl. 1 und 0,75.

Jedem Freund der Armen wird der Besuch der sogenannten Armen - Kolonien Frederiksoord, Wilhelminaoord und Willemsoord empfohlen. Es sind ähnliche Einrichtungen wie die sogenannten Arbeiterviertel in Mülhausen im Elsass; sie verdanken ihren Ursprung dem Prinzen Friedrich, unter dessen Protektion sie von dem General van den Bosch 1816 bis 1817 ins Leben gerufen wurden. Ein zu dem wohl-

174

thätigen Zweck, Armen Wohnung und Unterhalt zu verschaffen, gebildeter Verein erwarb eine beträchtliche Heidefläche bei Steenvijk und erbaute kleine Häuser, jedes für eine Familie bestimmt, an breiten Fahrstrassen gelegen. Gegenwärtig zählen diese drei freien Armen-Kolonien über 2000 Seelen, 500 Häuser bilden regelmässige Vierecke, von breiten Strassen durchzogen, und jeder Kolonist hat 3 ha Land.

Weiter geht die Bahn durch wellenförmiges Terrain und Wiesen. Stat. Wolwega 50 km, dann Heerenveen 63 km.

Heerenlogement, H. J. Jorissen. Table d'hôte 5 Uhr. Omnibus an allen Zügen.

**Tram:** nach Joure und *Sneek* tägl. siebenmal, <sup>1</sup>/<sub>4</sub> St., nach *Drachten* tägl. sechsmal, 2 St.

**Dampfboot:** nach *Leeuwarden* fl. 0,50; nach *Sneek* fl. 0,45, 0,35; nach *Lemmer* fl. 1,30, 0,90; nach *Oldeboorn* fl. 0,45, 0,80.

Hübscher Ort, auch als Sommerfrische gern aufgesucht. Die Landschaft wird immer wasserreicher, viele Seen, viele Mühlen zum Ausheben des Wassers, Bilder echt holländischen Charakters. Stat. Akkrum 73 km, Omnibus nach Oldeboorn, Dampfboot nach Sneek (s. S. 176). Folgen Stationen: Grouw-Irnsum 78 km, Leeuwarden 90 km.

Hotel Phoenix, Table d'hote 2<sup>1</sup>/<sub>2</sub> und 5<sup>1</sup>/<sub>4</sub> Uhr. Het Wapen van Friesland, Table d'hote 4<sup>1</sup>/<sub>2</sub> Uhr. Hotel de Nieuwe Doelen, Table d'hote 2 und 5 Uhr. Hotel Duinkerken. Friesch Koffighuis, Spatenbräu, auch Bayrisch Bier, von van Tellingen, ehem. Wagenaar.

**Dampfboot:** nach Dokkum fl. 0,75, 0,50; Dragten fl. 0,60, 0,80; Gorredijk fl. 0,75, 0,50; Grouw fl. 0,50, 0,80; Harlingen fl. 0,65, 0,45; Joure fl. 0,75, 0,50; Kollum fl. 0,80, 0,60; Langeveer fl. 2,55, 2,05; Oldeboorn fl. 0,50, 0,40.

Omnibus nach: Hallum fl. 0,60; St. Anna - Parochie fl. 0,50; St. Jacob-Parochie fl. 0,80.

Leeuwarden, mit 30 413 Einw. und grossem Frucht- und Viehhandel, alte Hauptstadt der Friesen, in deren Landrecht es hiess: "Die Friesen sollen frei sein, so lange die Winde aus den Wolken wehen und die Welt stehen wird." Beachtenswert: das *Rathaus*; das *Residensschloss*, von historischem Wert, da hier die Vorfahren des holländischen Königshauses Hof gehalten; die *Kanselarij*, einst Justizpalast, jetzt *Gefängnis*; der *Gerichtshof* und das *Museum*, der Besuch ist dem zu empfehlen, der sich für friesische Altertümer (darunter Zimmer aus Hindelopen) interessiert.

## 7. Leeuwarden-Stavoren, 49 km.

Diese Bahn durchquert den westl. Teil Frieslands, viertgrösste Provinz des Königreichs. Viele Seen, viel Moor, viel Wald. Zu römischer Zeit mag hier der nordwestliche Ausläufer des über ganz Deutschland verbreiteten hercinischen Waldes gewesen sein, der sich hier in dem versunkenen Krailwald fortsetzte. Die von den Schiffsankern aufgewundenen Baumstämme und Geweihe vom quartären Riesenhirsch (Megaceros giganteus), mit dem Schädel an 250 Pfund wiegend, sprechen dafür.

Die Friesen sind der einzige germanische Volksstamm, welcher seit Römerzeiten seinen Namen unverändert führt, seine Eigenschaften treu bewahrte und seinem Landrecht Freiheit atmende Bestimmungen gab. Der Kaiser Karl d. Gr. legte daher den Friesen nur eine Abgabe an die Geistlichkeit auf und sammelte ihre Rechtsbücher. Die friesische Sprache, von der holländischen abweichend, ist schwer zu verstehen. Friesische Frauen und Mädchen zeichnen sich durch Schönheit aus, wovon man sich besonders an den Markttagen überzeugen kann.

Die Bahn berührt die Stationen: Beers, Jorwerd, Scharnegout, Sneek 21 km.

Hotel de Stad Munster, im Centrum der Stadt. G. Stockmann; Hotel de Wijnberg, Stellingwerff, Tabel d'höte 2 Uhr.

Tram nach Joure 85 Min.

**Dampf boot** nach Amsterdam fl. 1,50, 1,00; nach Balk fl. 0,60, 0,40; nach Bolsward fl. 0,40, 0,30 (*Hotel de Wijnberg*), Städtchen mit 6455 Einw., stattlicher Kirche und schenswertem Rathause, bedeutender Butterund Käschandel; nach Dragten fl. 1,25, 0,75; nach Gorredijk, nach Grouw fl. 0,80, 0,40; nach Harlingen fl. 0,75, 0,59; nach Heerenveen fl. 0,45, 0,85; nach Joure fl. 0,50, 0,35; nach Lemmer; nach Warns fl. 1,00, 0,75; nach Workum fl. 0,60, 0,40.

Sneek, Stadt mit 12 243 Einw., ist der Haupt-Butterund Käsemarkt der Provinz; lebhafter Handelsverkehr mit den umliegenden Orten, wie die vielen Verkehrs-Mitttel (s. oben) beweisen. Die Mühlen, welche man bemerkt, dienen der Regulierung des Wassers.

Weiter folgen die Stationen: Workum (Dampfboot nach Balk, Bolsward, Sneek), Hindeloopen, kleines Städtchen, an der See ganz freundlich gelegen, Koudum - Molkwerum (Omnibusdienst nach Koudum), Warns (Dampfboot nach Sneek) und Stat. Stavoren 49 km (Dampfboot nach Sneek und nach Enkhuizen), Städtchen mit etwa 750 Einw., auf der Westspitze Frieslands, einst die Residenz der friesischen Könige, dann mächtige Hansastadt; sie ist aber durch das Versanden des Hafens und durch das Aufblüchen von Amsterdam in Verfall geraten. Die grosse, mit Schilf bewachsene Sandbank, der "Frauensand", erinnert an eine

Sage, nach welcher der Verfall der Stadt als eine Strafe Gottes für den Uebermut seiner früheren Bewohner stattgefunden hat. In dem  $3'_4$  St. entfernten Dorf Wijckel ist die Kirche durch das Grabdenkmal des Generals Coehorn († 1704) bemerkenswert.

# 8. Meppel-Groningen, 72 km.

Hinter Meppel (S. 174) wendet die Bahn östlich am rechten Ufer der Oude-Diep aufwärts, Stationen: *Ruinerwold*, Hoogeveen 19 km, wo die Bahn den Wasserlauf verlässt.

Hotel Thomas, de Grooth, Table d'hôte 5 Uhr. Hotel Luinge, J. Flothuis, Table d'hôte 2 und 5 Uhr.

Dampf boot nach: Nieuw Amsterdam fl. 0,50, 0,40.

Omnibusdienst nach: Coevorden fl. 1,30; nach Nieuw Amsterdam. Stat. Beilen 30 km, der Oranje-Kanal wird überbrückt, Stat. Hooghalen und Stat. Assen 45 km (Hotel Somer, E. W. Panman, Table d'hôte 4<sup>1</sup>/<sub>2</sub> Uhr, — Dampfboot nach: Groningen; nach Smilde fl. 0,30), Hauptstadt der Provinz Drenthe, mit 10 650 Einw., eine der zierlichsten kleinen Städte der Niederlande.

Die Heiden von Drenthe beginnen schon vor Assen und dehnen sich nach Groningen unübersehbar aus. Schaf- und Bienenzucht Hühner- und Entenjagd.

Wichtig für den Geschichtsforscher sind die "Tumuli" oder Grabhügel der Heiden von Drenthe, die ältesten eigentlichen Gräber des Steinalters, mit unverbrannten Leichen und steinernen Waffen. In den geöffneten Hügeln fand man versteinerte Knochen, plumpe Thongefässe, steinerne Beile, Hämmer, Ringe und Steine zum Zerreiben des Getreides. Die Tumuli gehören wahrscheinlich den Finnen an, also einer Zeit, die viele Jahrh. derjenigen vorausging, in der Tacitus (ums Jahr 120 n. Chr.) diese Gegend beschrieb. Aus den Zeiten dieses Schriftstellers und einige Jahrhunderte vor und nach ihm dürften die Hünengräber oder holltanlisch Hunebedden dieselben sein, deren zwei in Drenthe bei Assen liegen. In der Provinz Drenthe befinden sich einige 50 Tumuli, von denen 11 um Borger, 9 um Emmen, 8 um Odoorn, 7 um Anloo, die anderen zerstreut liegen. —

3 St. westl. von Assen liegen die Kolonien van Venhuizen, die grosse Bettler-Anstalt, in der die Armen und Verarmten Ackerbau und Handwerke treiben.

Die Bahn tritt in den Flusslauf der Oude-Aa, passiert Station Vries-Zuidlaren 56 km; bevor man die Stat. erreicht, wird bei Tijnaarloo, dicht an der Bahn, eins der besterhaltenen Hünengräber, passiert; dann Stat. de Punt 62 km und Haren 66 km und endlich Stat. und Stadt Groningen 72 km.

### Groningen, 53 950 Einw.

Bahnhof im Süden der Stadt. — Tram: Bahnhof-(Station)-Grootemarkt-Ebbingepoort. 2) Ebbingepoort-Sterrebosch 12 Cts. Dampf boot nach; Appinge-

Digitized by Google

Griebens Reise-Bibl.: Belgien-Holland. 5. Aufl.

dam fl. 0,70, 0,50; nach Asperen; nach Amsterdam fl. 3, 2; nach Kollum fl. 0,80, 0,60; nach Leek fl. 0,40, 0,20; nach Uithuisen fl. 0,60, 0,40; nach Zoutkamp fl. 1, 0,60.

Hötels: \*Doelen, am Groote Markt. \*Hôtel Frigge, Heerestraat, Table d'hôte 5 Uhr. Hötel Zeven Provincieen, Groote Markt, Table d'hôte 5 Uhr. Hötel Kiek, gegenüber der Böres, Logemein und Frühstlick, Licht, Bedienung fl. 1,50. Het Wapen van Amsterdam, Groote Markt Ecke der Heerestraat, mit Tram-Station vor dem Hötel. Hötel Priesdand, Kleine Pelterstraat, F. 43, 10 Min. vom Bahnhof; Z. F. L. u. B. A 1,50.

**Restaurants:** Veening, de Boer, Eckhoff, am Groote Markt; Bavaria, Osnabrücker Bierhalle u. a.

Groningen, am Zusammenfluss der Drent'schen Aa mit der Hunse, fünfte Stadt Hollands, liegt im Mittelpunkt der gleichnamigen Provinz. Die Stadt besitzt eine seit 1614 errichtete Universität. Es ist hier ein Hauptmarkt und Handelsort für Getreide und Oelsaat, daher der Reichtum der Bevölkerung.

Groote Markt. der grösste Marktplatz in Niederland. In der Mitte das 1810 erhaute Rathaus mit korinthischem Portikus, an der Stelle eines früheren got. Baues. Hinter dem Rathaus das 1635 erbaute Collecthuis (städt. Steueramt) mit hübschem Giebel. Daneben die Waage, in deren oberen Räumen die Akademie Minerva, Direktor H. Egenberger. In der Nordostecke erhebt sich der 110 m hohe Turm der spätgotischen Martinikirche, der höchste Hollands; von oben umfasst man die Fernsicht bis zur Nordsee. In der Kirche das Grabdenkmal von Rudolf Agricola (1443 - 1485); von ihm stammt die Orgel. Dem Rathaus gegenüber das 1880 erbaute kolossale Haus des Fabrikbesitzers W. A. Scholte. Ausserdem sind an der Nord- und Ostseite noch einige hübsche (fiebel im altholländ. Stil zu beachten. An der Ostseite mit dem Groote Markt zusammenhängend der Fischmarkt; an seiner Westseite die neue Kornbörse, wo an Markttagen viel Korn, namentlich auch Raps verhandelt wird. Dahinter die sogenannte Aakerk, got. Bau mit Turm im Stil des vor. Jahrh. (1711).

Heerestr., im Eckhaus kleine Pelsterstr.. wurde Wessel Gansevoort geboren, daher das Wappen. An der Ostseite des Groote Markt der Martinikerkhof. In der nahe gelegenen Ebbingestr. das neue Waisenhaus, schöner Bau, 1880 aufgeführt von Professor van Schwinderen. Im Garten ist ihm ein Denkmal errichtet worden. In der Boteringestr., Westseite, der Justizpalast mit altertümlichem Giebel aus dem 17. Jahrh. Gegenüber die Mennonitenkirche. In der Broerstr. an der Nordseite das 1852 vollendete Universitätsgebäude mit ionischem Portikus. Im Senatzimmer die Bilder aller

Professoren der Universität. In den oberen Sälen das Naturhistor. Museum. An der Südseite die Broederkerk, seit Anfang dieses Jahrhunderts den Katholiken zurückgegeben; darin die Passionsgeschichte, gemalt von Hendrix.

Zwischen Martinikerkhof und Turfsingel liegt der Prinsenhof mit schönem, dem Publikum aber nicht zugänglichen Garten. Diese frühere Residenz der Statthalter aus dem Hause Oranien dient jetzt als Militärkrankenhaus.

Jenseits der Kanäle, welche den inneren Teil der Stadt umziehen, hat sich namentlich im Norden ein neuer Stadtteil gebildet, worin bemerkenswert: Zwischen Ebbinger- und Boteringestraat die Nieuwe Kerk, protestantisch, aus dem 17. Jahrh. Am Beplante Ossenmarkt das Taubstummen-Institut, das erste und grösste Hollands. Mittwochs von 11 bis 12 Uhr vormittags öffentl. Unterricht. Auf dem Platz vor der Anstalt ist dem Gründer derselben, Guyot († 1828), ein einfaches Denkmal errichtet. In der Nähe der Hortus Botanicus (Donnerstag von 2 bis 4 Uhr geöffnet, in den Universitätsferien geschlossen) und das Pharmaceutische Laboratorium im altholländ. Stil.

Auf den früheren Festungswällen sind überall Strassen gebaut und hübsche Gartenanlagen geschaffen worden. So namentlich im Süden, wo am Eingang der Heerestraat, wenn man vom Bahnhof kommt, links das Haus des Bürgermeisters H. van Panhuis auffällt. Im Norden, zwischen Boterdiep und Reitdiep, sind ebenfalls schöne Spaziergänge geschaffen worden, die sich vom israel. Kirchhof, an Te Tempen Boterdiep und Tramway-Station vorbei zum Park, dem Square bis zum Reitdiep hinziehen. Zehn Min. stull. von der Stadt ist der sogenannte Sterrebosch, schattige Anlagen, wo im Sommer Volkskonzerte stattfinden. In der Nähe zwei namentlich von Studenten stark besuchte Sommerwirtschaften. \*Waterloo und Boschhuis.

Ausflüge (namentlich Landwirten zu empfehlen): In Groningen kommen drei Eisenbahnen (von Harlingen, Bremen-Nieuweschans und Zwolle-Meppel) und sieben schiffbare Kanäle, welche sich durch die ganze Provinz verzweigen, zusammen. Der grösste dieser Kanäle führt nach Delfzijl und ist für Seeschiffe schiffbar, welche im Osten der Stadt ihre Ladung einnehmen und ausladen. Ein zweiter Kanal führt durch eine büthende Gegend über Hoogezand, Sappemeer, Zuidbroek nach Winschoten, und von diesem zweigen sich stüll, viele Seitenkanäle ab, welche zu den sogen. Veenkolonien führen, eine Gegend, zu Anfang des vorigen Jahrh. noch ganz unbebaut und unbewohnt, jetzt aber zu den blüthendsten Hollande gebörend, mit Dörfern von zehn- bis führzehntausend Einwohnern, wie Veendam, Wilderwank, Stadskanaal, Muntendam, Peleita u. s. w. <sup>3</sup>/4 St. stüdwestl. von Winschoten ist 1872 an der Stelle, wo am 23. Mai 1568 Graf Adolph von Nassau, der jüngste Bruder des grossen Schweigers, für die Freiheit der Niederlande fiel, in der Nühe des ehemaligen Klosters Heiligerliee diesem ein schönes \*Denkmal errichtet. — Die Banern Groningens gehören zu den reichsten Hollands, 10-20 Pferde hat jeder Hof. Ausser Korn und Buchweizen wird namentlich Raps von ihnen gebaut. Ein Ausflug ins segen. Hoogeland über Onderdendam 14 km, nach *Warffuun* 8 km, wo eine Landbanschule etabliert ist, und nach anderen umliegenden Dörfern ist daher jedem Landwirt sehr zu empfehlen. Landschaftliche Reize bietet die Gegend jedoch sehr wenig.

# 9. Groningen-Delfzijl.

**Dampfboot.** Abfahrt am Oosterhaven, tigl., ausgenommen Sonn- und Festtags, am 2. Sonnabend jeden Monats kein Dienst. 3 St. 0,75, 0,50 fl. lings het Damsterdiep, mit dem Boot "Graaf van Heiden Reinenstein".

Die Wasserfahrt ist sehr ermüdend; sie dauert fast dreimal so lange als die Bahnfahrt; sie geht auf den Damsterdiep über Appingedam (Hôtel Kraaima, I. R. Heeren-Logement; Hôtel Evers, A. W. Panman; Dampfboot nach Groningen längs het Damsterdiep 0,70, 0,50 fl.; Diligencedienst über Siddeburen, Schlochteren nach Hoogezand 1,25 fl), nach Delfzijl (\*De Beurs) kleine Festung an der Emsmündung. Von den Festungswällen geniesst man eine unterhaltende Umschau.

### Bahnfahrt: Groningen-Delfzijl, 37,8 km.

Die Bahn geht in nördl. Richtung bis vor Stat. Bedum 15,1 km, wo der grosse Bogen nach Osten beginnt; Stationen Middelstum 18,7 km, Loppersum 25,9 km, Appingedam 33,6 km nach Delfzijl 37,8 km (s. oben), dem gegenüber die preuss. Stadt Emden liegt, südlich von beiden Plätzen:

#### Der Dollard.

Ein Vergleich der "Kaart van den Dollard, tydens zyne grootste uitgebreidheid, 1277" mit der "Kaart in zyn gegenwoordigen toestand" beweist, dass seit dem genannten Unglücksjahr wieder viel Land dem Meere abgerungen worden ist. Der **Dollard** ist jetzt ein 22,5 km langer und 7,5 km breiter Meeresarm, der seit der Weihnachtsnacht 1277 fünfzig Kirchdörfer und drei Klöster verschlungen hat. Bei stillem Wetter und klarer See wollen Schiffer die goldenen Kirchturmspitzen und die Giebel der Häuser geschaut haben. Die Chroniken geben auch an, dass über eine halbe Million Menschen in den Tiefen des Meeres ruhen, ungerechnet der Opfer, welche das Meer vor 1164 von der niederländischen Küste forderte. Und noch zu unserer Zeit hat das Meer dieselbe Tücke bewahrt, im Februar 1876 stiegen die Wasser  $2-2^{1/}$ , m über gewöhnliche Fluthöbe.

# 10. Harlingen-Neuschanz, 125,8 km.

Harlingen (Heerenlogement; Hotel t'Haag'sche Wapen; — Tram nach Bolsward und Sneek; — Dampfboot nach Amsterdam, Hull, Terschelling; — Omnibus nach Tzummarum 0,35 fl.), Hafenstadt an der Zuider-Zee, mit 13 300 Einw. und lebhaftem Handels- und Schiffsverkehr in den 1877 vollendeten schönen grossen Hafen- und Seebauten; diese liegen zwar <sup>1</sup>/<sub>4</sub> St. vom Bahnhof, doch laufen einzelne Züge bis zum Hafen. Ganz in der Nähe eine 1134 vom Meere verschlungene Stadt. Das Denkmal auf dem Seedeich, der sog. Steenen Man, wurde zu Ehren des Statthalters Robles de Billy errichtet, weil er durch umsichtige Eindeichungen die Stadt gegen die Gewalt des Meeres geschützt hatte.

Die Bahnfahrt nach Groningen ist ohne landschaftliche Reize. Die Gegend ist flaches Weideland, von Kanälen vielfach durchschnitten, die sich meist in rechten Winkeln kreuzen und zugleich die Stelle der Einfriedigung der einzelnen Grundstücke vertreten. Windmühlen, hier und da einzelne kleine und grössere Landhäuser und Gehöfte, von Kanälen umgeben, dann als Staffage jenes berthmte Rindvieh, das die holländischen Maler vielfach dargestellt haben.

Stationen: Francker 8.5 km (De Kornbeurs), Dronrin, Deinum, Leeuwarden (S. 175) 25,2 km; folgen: Veenwouden 39 km, Tram nach Dokkum 1 St., wo 755 die Friesen den hl. Bonifacius erschlugen; nach Bergum 1/2 St. - Omnibus nach: Dragten 1 fl. - Stat. Buitenpost 63 km; Zuidhorn, Vierverlaten und Groningen (S. 177) 79 km. Gleich hinter Groningen trennt sich die Bahn von der in südl. Richtung nach Meppel abzweigenden (R. 8) und geht ostwärts südlich des Schuitendieps hinlaufend zur Stat. Kropswolde 12 km. weiter durch wohlangebautes Ackerland über die Stationen Hoogezand 15 km (Omnibus nach: Appingedam 1,25 fl.), Zuidbroek 22 km (Tram: Zuidbroek oder Veenendam nach Wildervank und Stadskanaal (Hotel Dopper). Omnibus nach: Nieuwolda 0,65 fl., am Zijldiep), wohlhabendes Dorf mit alter Kirche, Backsteinbau; Stat. Scheemda 29 km, dann Winschooten 34 km (Hotel Wissemann, Table d'hôte 2 Uhr, Omnibus an allen Zügen: - Dampftram nach: Stadskanaal 11/2 St.; nach Finsterwolde 1 St. - Omnibus nach: Bellingwolde 0.50 fl.; nach Nieuwolde 0.65 fl.), kleine Stadt von sauberem Aussehen, mit 7360 Einw., einer aus dem 15. Jahrh. stammenden Kirche, Backsteinbau, und einem stattlichen Rathaus, modernes Bauwerk. Die Umgebung der Stadt zeigt den energischem Fleiss der Bevölkerung durch blühende Fluren; hier kann man erkennen, was Ausdauer aus öden Sand- und Moorflächen zu machen im Stande ist. <sup>1</sup>/<sub>2</sub> St. entfernt *Heiligerlee* mit dem Denkmal (s. S. 179). Weiter folgt Stat. Ulsda, dann Stat. Nieuweschans 46 km (oder von Harlingen 125 km), letzte niederländische und Douane-Station, deutsch Neuschanz.

### II. Utrecht-Gouda-Rotterdam, 53 km.

Von Utrecht ab, fruchtbares Ackerland durchlaufend, geht die Bahn westwärts, Stat. Vleuten, Stat. Harmelen 12 km, wo die Amsterdamer-Bahn über Breukelen abzweigt. Wasser- und weidenreiches Terrain beginnt; folgt Stat. Woerden 16 km, Städtchen mit 5900 Einw., am alten Rhein, ehemals Festung, Ende des 17. Jahrh. von den französischen Mordbrennerbanden arg verwüstet und später durch Spanier und Franzosen noch einmal schwer geschädigt. Besichtigung des kleinen Rathauses und Promenade über die ehemaligen, in Spaziergänge umgewandelten Wälle ist zu empfehlen. Stat. Oudewater 21 km, 3 km davon der gleichnamige Ort an der Ijssel, Stadt echt holländ. Charakters mit grossem Hanf- und Käsehandel. Weiter folgt Stat. Gouda 33 km.

\*Hotel de Zalm.

Dampftram nach Oudewater.

**Dampfboot** nach Amsterdam 1, 0,70 fl.; nach Boskoop 0,25 fl., 0.20 fl.; nach Rotterdam 0,40, 0,25 fl.; nach Harlemmermeer; nach Leiden 1, 0,60 fl.; nach Rotterdam über Ouderkerk.

Omnibus nach Moordrecht 0,50, fl. Abfahrt von der Harmonie; von Gouda (Station) über Haastrecht nach Schoonhoven 1,50 fl.

Gouda, an der holländ. Ijssel, schön gelegene Stadt mit 18550 Einw. Beachtenswert: St. Jans- oder Groote Kerk im spätgotischen Stil, berthmt durch Glasmalerei der 44 Fenster, die nach einem 1552 erfolgten Neubau der Kirche bis gegen das Ende des 16. Jahrhunderts ausgeführt wurden. Die vorzüglichsten Meister dieser Fenstergemälde sind die Brüder Walther und Theodor Crabeth; neben und unter ihnen arbeiteten dort Wilhelm Thibaut, Adrian Vrije, Theodor van Zyl u. a. m.; das **Rathaus**, ein noch älterer Bau in demselben Stil am ansehnlichen Markt mit schönen Gebäuden; hier ist auch das **Stedelijk Museum**, auf die Stadt Bezugliches enthaltend. Bronzestandbilder der Gebr. Houtman, ausgezeichnet durch die Begründung des Handelsverkehrs mit Ostindien. Die Klinker-(Backstein-)Fabrikation ist hier ein Haupterwerbszweig.

Die Bahn überbrückt die Kromme Gouw, dann zweigt sich gleich darauf die Bahn nach dem Haag ab.

Weiter Stat. Moordrecht 37 km; Stat. Rijnspoorweg-Rotterdam 53 km, an der Nieuwe Maas.

# 12. Utrecht-Breukelen-Amsterdam. 34 km.

Die Bahn trennt sich hinter Utrecht von Route 11 und geht in anmutiger Gegend zur Stat. Maarsen 7 km. Stat. Breukelen 12 km, wo die Bahn von Amsterdam über Harmelen nach Rotterdam abzweigt; Stat. Nieuversluis 15 km (Omnibus nach Loenen 0,15 fl.; nach Mydrecht 0,60 fl.), rechts vom Bahnhof das Schleusen-Fort; die Bahn überbrückt 't Gein, folgt Stat. Loenen-Vreeland, dann Abcoude 24 km; nach Eintritt in die Provinz Nordholland geht die Bahn durch den Broekzuider-Polder, durch ein ganzes Kanalsystem, r. das Bylmermeer, Klein-Duivendrecht, links Oude Amstel, 3000 Einw., die Bahn nähert sich der Amstel, r. Rozenburg, das Diemer-Meer, r. das Watergraafs-Meer und Amsterdam 34 km, das man an der Südost-Ecke vor der Weesper-Barrière, in der Rynspoorweg-Station, erreicht.

# 13. Bootfahrt Utrecht-Amsterdam.

Dampfboot Utrecht-Vreeland, Abfahrt von Buiten de Weerd 0,55, 0,35 fl.; 21/2 St. Fahrzeit.

Wer Gärten nach holländischem Geschmack sehen und landschaftlich anmutige Bilder haben will, der fahre statt mit der Bahn nit einem der kleinen Schraubendampfer, die den Vechtkanal beleben; wenigstens ist eine solche Fahrt bis Nieuwersluis (von wo man die Bahn (s. R. 12) benutzen kann) sehr zu empfehlen, das Fortkommen ist natürlich ein langsameres. Bei der Bahnfahrt sieht man von diesen charakteristischen, rein holländischen Gartenanlagen wenig.

Auf der Fahrt hat man rechts Fort Kijkuit, weiter an der Grenze der Provinz Noord - Holland hinfahrend, rechts das Horstermeer, dann r. das stattliche Dorf Nederhorst den Berg mit 1250 Einw., weiter l. den kleinen Ort Nigtevecht, dann Fort Hinderdam, beim Orte Klomp wieder ein Fort, hier macht die "Stille Vecht" einen Winkel nach N.W. und kommt nach Weesp (s. R. 14), wo man wieder die Bahn benutzen kann.

# 14. Utrecht-Hilversum-Amsterdam. 44 km.

Von Utrecht Ostbahnhof (S. 168) geht die Bahn zur Stat. U.-Biltstr. und weiter durch freundliche Landschaft Stat. Maartensdyk 8 km, wohlhabender Ort; rechts vorbei am Zwaluwberg mit dem Koepel Ruysch, viel von Utrecht und Hilversum aus besucht; l. de Zwarte Berg, l. Hilveroord, auf einem Hügel, genannt Hoornebok of Hoorneboeg, mit schönen Fusswegen; l. het Hoogt van 't Kruis, Hügel, Bauernhaus, wo Milch zu haben. Stat. Hilversum 18 km. wegen reizender Umgegend zu längerem Aufenthalt geeignet (Hof van Holland, Hotel de Zwarte Arend), Stadt mit 12200 Einw. Sommeraufenthalt vieler Amsterdamer und ostindischer Familien, hübsche Landhäuser. Beachtenswert: de Kerkbrink. Dabei der Trompenberg, der Boomberg mit Aussicht nach Loosdrecht. 1/, St. von Hilversum 's Graveland, ein prächtiges Dorf mit herrlichen Landhäusern Jagtlust, Trompenburg, Stadwyk, Leeuwenlaan, Schapenburg, Boekenstein, Sperwershof u. s. w. Im Süden von Hilversum: de Vuursche, auch neuerdings viel besuchter Sommeraufenthalt, mit de "Groot Drakenstein". An der Chaussee nach Baarn Schloss Heidepark.

Von Hilversum geht die Bahn in hügeligem Terrain nordwärts weiter zur Stat. Naarden-Bussum 24 km.

**Bussum,** südl. von der Station, Ausgangspunkt für den Dampftram: Naarden - Huizen. (*Hôtel Vlietlaan; Nieuw Bussum; Hôtel Rozenboom;* gegenüber der Station Noord-Brabantsch Koffiehuis an dem Wege nach Naarden). Bussum besteht aus Oud- und Nieuw-Bussum und dem Spiegel, grosse Parkanlage. Südlich die *Renban*.

1 km nördl. von Bussum Naarden (Hof van Holland; Station vom Gooischen Dampftram), kleine Festung an der Zuider Zee; beachtenswert: Groote Kerk aus dem 14. Jahrh.; Rathaus, 1601 erbaut, und die Utrechtsche Poort. Baumzucht. Oestlich davon der Leeuwenberg oder Venusberg, und dicht an der See: Oud-Valkeveen und Oud-Naarden, mit Parkanlagen.

Weiter geht die Bahn durch das ehem. Naarder-Meer zur Stat. Weesp 33 km an der Veecht, 4 km von Muiden.


**Huiden** am Gootschen Dampftram (aus vier Sektionen bestehend: 1) Amsterdam-Diemerbrug, 2) Diemerbrug-Muiden, 3) Muiden-Narden oder Muiden-Muiderberg; 4) Naarden-Laren), dessen Station beim Hötel und Café Hof von Holland, ist eine kleine befestigte Stadt. An der See das Schloss im Ritterstil, sehenswert, aus dem 13. Jahrh. Von hier fuhrt ein Weg über das Dijkhuis nach Muiderberg (Bad-Hötel, Hötel her Rechthurks, Stat. Gooische

Digitized by Google

٠ Digitized by Google 

l

ł



Dampftram, *Cafe Elemerus*, dabei Echol), kleines Seebad, von der Terrasse des Bad - Hotels Aussicht über die Zuider - Zee, man sieht Marken (Insel), Monikendam, Ransdorf, Broek, nördlich Amsterdam u. s. w.

Von Weesp geht die Bahn durch fruchtbares Polderland des Watergraafs Meer, über die *Oosterdoksluis* zur Central-Station Amsterdam 44 km.

### 15. Amsterdam.

#### Verkehrs-Anstalten.

Bahuhöfe. \*Centralstation auf der N.-Seite der Stadt, zwischen Oostelijk- und Westelijk-Dok, ein Riesenprachtbau nach Cuypers Plänen im altholländischen Still. Bhelnischer Bahnhof (Rynsporweg) im S.O. der Stadt, wo auch die Züge von der Centralstation nach Gouda (Haag, Botterdam), Utrecht, Arnheim u. s. w. halten. Hier ist Station für die Gürtelbahn und Gooische Dampftram (s. S. 184); Droschken sind bei Ankunft der Züge da.

Wer mit der Rheinischen Bahn ankommt und in dem Amstel-Hotel bleiben will, braucht nur bis zum Rhein. Bhf. zu fahren; für die anderen Hötels besser zur Centralstation.

Wer aus Belgien oder Holland kommt, steigt in der Centralstation aus.

**Droschken** (*Riftsigen*) sind an den Bahnhöfen und Plätzen stationiert<sup>-</sup> Fahrt von 1/2 St. 0.70 fl., bis zu 1 St. 1 fl., jede 1/4 Stunde mehr 0.25 fl.. Von-Mitternacht bis 6 Uhr früh 1/2 St. 1,20 fl., jede 1/4 St. mehr 40 Cts.

Mitternacht bis 6 Uhr früh 42 St. 1,20 fl., jede 44 St. mehr 40 Cts. Für nicht stationierte Wagen: geschlossene Wagen, einfache Fahrt 0,80 fl.; offene Wagen, einspännig 1 fl., die Stunde 1,50 fl.; Zweispänner 2 fl., die Stunde 2,50 fl.

**Pferdebahnen** (*Trams*) die Fahrt 12<sup>1</sup>/<sub>2</sub> Cts., Karten in den Verkaufsstellen 10<sup>1</sup>/<sub>2</sub> Cts. Am billigsten ist es, 25 Fahrkarten für 2,50 fl. zu kaufen; Umsteigekarten (Overstapkarten) sind bei den Tramkondukteuren zu haben.

Zeit- und Geldgewinn beim Gebrauch der Trams gegentber anderen Fuhrwerken erläutert ein Beispiel: Von der Centralstation zum Reichsmusseum, also vom Nordende quer durch die Stadt zu ihrem Städende, kostet die Fahrt 25 Cts., nämlich: Centralstation-Dam 12<sup>1</sup>/<sub>2</sub> Cts. und Dam (Pieter Cornelisz)-Hooftstraat 12<sup>1</sup>/<sub>2</sub> Cts. Dabei sei bemerkt, dass man am Haltepunkt in der Hooftstraat das Museum nicht sicht, weil Häuser es verdeeken. Nach dem Aussteigen geht man links oder geradeaus, während der Tram rechtswendend weiterfährt. Eine Droschke wird kaum in derselben Zeit ihr Ziel erreichen und für eine Person etwa das Vierfache kosten.

Es genügt, dem Kutscher oder Kondukteur an der Centralstation auf dem Stationsplatz "*Dam"*, auf dem Stationsplatz Dam angekommen "*Ryksmuseum"* zuzurüfen, um nach den richtigen Wagen gewiesen zu werden.

Hauptstationsorte der Trams: Dam, Leidsche Plein, Centralstation, Rheinischer Bahnhof.

### Hauptlinien.

1. Dam-Plantage-Linnaeusstraat, abends ein grünes Licht.

2. Dam-Vandelstraat, abends ein rotes Licht.

3. Dam(Pieter Cornelisz)-Hooftstraat, abends zwei rote Lichte.

4. Dam-Sarphatistraat (Rheinischer Bahnhof), abends ein rotes Licht

5. Tulpplein - Weesperzyde (Rheinischer Bahnhof), abends ein rotes

Licht.

¥

6. Dam-Prins Hendrikkade, abends ein rotes Licht.

7. Kadijksplein-Czaar Peterstraat, abends ein rotes Licht.

8. Dam-Haarlemmerplein (Slooterdyk), abends zwei grüne Lichte.

9. Dam-Amsteldyk, abends ein grünes Licht.

10. Leidscheplein-Plantage (Zoolog. Garten), abends ein grünes Licht.

11. Leidscheplein-Overtoom, abends ein grünes Licht.

12. Leidscheplein-Haariemmerplein, abends ein rotes Licht.

13. Dam-Centralstation, abends ein grünes Licht.

14. Dam-Bynspoor (Rheinischer Bahnhof), abends zwei rote Lichte.

Der Dienst beginnt um 8 Uhr morgens und endet 11 Uhr abends. Abfahrt Linie 13: 10 Minuten, Linie 14. 25 Minuten vor Abgang eines jeden Zuges.

Dampftram (Stoomtram) nach Sloterdyk, eine Fahrt 15 Cts., in Karten 124/2 Cts., 10 Karten für 1,10 fl.

Amsterdam - Bhein. Bahnhof nach Diemerbrug, Muiden, Muiderberg, Huizen, Hilversum (s. B. 14), täglich 16 Züge hin und zurück, für jede Section (deren sechs) 20 Cts., jede halbe Section 10 Cts.

Hafenbeete, Hasvenbootjes, kleine Dampfer für den Hafendampfbootdienst. Man verstume nicht, die reizenden Anssichten zu geniessen, welche Fahrten mit diesen Booten darbieten. Namentlich ist die Fahrt auf der Binnen-Amstel zu empfehlen in der Richtung von oder zum Groenburgwal. Landeplätze: 1. Vom N-End des Backin beim Dam mit den Halteplätzen beim Sophiaplein, Panoptikum, Amstelhotel u. s. w., und nach Schulpbrug jede 1/4 Stunde. 2. Vom Prins Hendriks-Kade, nördl. vom Damrak, beim Schreijerstoren, zum Koninginnedok und nach den Rietlanden, nach den Schleusen bei Schellingwoude, Zeburg, prächtige Aussichten über die Stadt, die Hafenwerke und die Zuider-Zee. Bei Zeeburg hübsches Vergnügungslokal. 3. Von Ruyterkade nach dem Zollhaus (Tolhuts) jede 1/4 St. Die Boote werden auch auf einen oder mehrere Tage vermietet; Tarif haben die Kondukteure.

### Dampfschiffe (Stoombooten).

1. Am Weesterhoofd für Alkmar, Zaandam, Koog a. d. Zaan, Zaandyk, Wormerveer, Risp.

2. Overtoon (Tram 11) für Aalsmeer, Oudewetering, die Fahrt geht bis hier am Haarlemmermeer-Polder entlang, Alphen, Boecoop, Dieselbe Fahrt für Leiden bis Oudewetering, dann am Südende des Haarlemmermeer - Polders entlang nach de Kaag, dann nach Leiden.

3. Buyterskade für Broek, Monnikendam, Edam-Enkhuizen, Harlingen, - Marken (Insel) - Buiksloot, 't Schouw, Watergang, Ilpendam, Westzaan, Velzen, Jjmuiden, - Kampen, Zwolle.

4. Amstel bei der Achtergracht für Ouderkerk, Uithorn, Gouwsluis, Boskop, Gouda, - Ouderkerk an der Amstel.

5. Handelskade (Tram 7) für Hull.

6. Schreijerstoren für Handelskade (No. 5), Koningindok, - Nieuwendam.

7. Prins Hendrikkade für Landsmeer (Oostzaan), - Kampen, Deventer, Zutphen.

8. Rokin by den Dam für Schollenbrug.

9. Uebersetzfähre über das Ij am Ruyterskade für das Zollhaus (Tolhuis).

Post (Postkantoor) am Vorburgwaal, hinter dem Palais; mehrere Hülfsumter. Geld- und Posterestante-Briefe sind nur in dem Hauptpostamt am Vorburgwal zu erhalten; täglich geöffnet von morgens 6 bis abends 9 Uhr.

Telegraph (Telegraaf), Hooftkontoor am Vorburgwaal, hinter dem Palais, und mehrere Hulfsumter, darunter auf der Börse und Kornbörse, während der Börsenseit.



Konsula (Consuls): Deutsches Reich: Geheimer Legationsrat Herr Dr. Göhring, General-Konsul, Keizersgracht 71. Ossterreich-Ungarn: von Bernd, Weteringschans 125. Luxzemburg: L. Lippmann, Heerengracht 472.

Dienstmänner (Dienst - Verrichting - Maatschappy) sind mit uniformierten Mitzen mit der Bezeichnung D. V. M. und Nummer, Hooftkontoor, Vorburgwaal 82, und mehrere Bykantoore. Tarif 10 Cts. für 44 St., 15 Cts. für 45 st. ohne Transportgeräte.

#### Lokal-Notizen.

Hotels: \*Victoria-Hotel, I. R., Prins Hendrikkade, gegenüber dem Centralbahnhof, 1890 eröffnet, monumentaler Neubau. Zimmer von 2 fl. an, L. u. B. eingeschlossen: für Bagage Portier am Bahnhof, Droschke unnötig.

\*Amstel-Hotel, I. R., an der Amstel, in unmittelbarer Nähe des Rhein. Bahnhofs. Z. von 2 fl. an; Frühstück 0,75 fl., Table d'höte 2,50. fl.

\*Brack's Doelen-Hotel, Doelenstraat, I. R., mit ähnlich hohen Preisen, \*Bible-Hotel, Warmoestraat, I. R., Z. 1,75 fl., F. 0,80 fl., Table d'hote 2.50 fl., von Amerikanern bevorzuzt.

Hotel des Pays-Bas, I. R., Doelenstraat, Z. 1,75 fl., F. 0,80 fl., Table d'hote 2,50 fl.

Hotel Rondeel, Doelenstraat, Z. 1,75 fl., F 0,80 fl., Table d'hôte 2,50 fl. \*Hotel Stadt Elberfeld, Achterburgwal K 141, Rob. Aug. Kirschbaum,

im Mittelpunkt der Stadt, viel besucht, besonders von Deutschen. Table d'höte 5<sup>1</sup>/<sub>2</sub> Uhr, 2,75 fl. Hotel & Café-Restaurant Krasnapolsky, Warmoestraat, grossartig.

Hotel & Café-Restaurant Krasnapolsky, Warmoestraat, grossartig, mit Sommer- und Wintergarten, 20 Billards.

Hotel du Passage, Prins Hendrikkade, Z. u. F. von 1,85 fl. an, Table d'hote 1,75 fl., ganz in der Nähe der Centralstation und der Ueberfahrt zum Zollhaus.

Hotel Adrian, Kalverstraat, Z. 1,75 fl., F. 0,70 fl., Table d'hôte 2 fl.; ferner in der Kalverstraat noch:

Hotel Keizerskroon, Z. 1 fl., Table d'hote 1,75 fl.; Hotel Oude Graaf; Hotel du Grand Café Neuf; Hotel Poolsche Koffiehuis; Hotel Reinsberg, Z. u. F. 1,75 fl., Table d'hote 1 fl.; Hotel Café Suisse, Z. 2,50 fl., Table d'hote 2 fl.

Hotel & Café-Restaurant Palais Royal, Paleisstraat, beim Dam, E. Meyer, Z. 1,75 fl., Table d'hôte 2,50 fl.

Hotel de l'Europe, Z. 1,75 fl., Table d'hôte 2,50 fl.

American-Hotel, Leidscheplein, Z. 1,75 fl., F. 0,50 fl., Table d'hôte 1,75 fl. Hotel Hollandais, Leidscheplein, Z. u. F. 2 fl.

Hotel 't Haasje (Haas), Café-Restaurant, Papenbrug 2, gelobt, einzelnen Touristen empfohlen, Z. u. F. 1,75 fl.

Hotel Mille Colonnes, Rembrandtsplein, Z. 2 fl., Table d'hote 1,50 fl. Hotel Oldewelt, Nieuwendijk, Z. 2 fl., Table d'hote 2,50 fl., deutscher Kastellan.

Wegen des geräuschvollen Verkehrs in den Restaurants ist die Table d'höte um 5 Uhr in den Hotels bei weitem angenehmer.

Cafés (Koffiehuizen): Krasnapolsky (s. oben). Continental, Sarphatistrat, Wiener Café. Poolsche Koffiehuis (s. oben). \*Paviljoen, Vondelspark, Tramlinien: 2, 3 und 11, in reizender Lage, in der Nähe des Vondel-Denkmals; der Besuch kann mit der Besichtigung des Reichs-Museums verbunden werden.

Amsterdamer Kofflehuis, Kalverstr. C. Vondel, Vondelstr., deutsche Zeitungen. Roode Leuw, Vijgendam. Flora, Weteringschans. Komet, Gravenstr. De Pool, Rokin. Bavaria, Kalverstr. 165; von 5-8 nachm. Diner 1,50 fl., Spatenbrau. Concordia, St. Luciensteeg, u. a.

**Bestaurants:** \**Riche*, Rokin, beim Dam, franz. Küche, Diner 3 bis 5 fl. *Krasnapolsky* (s. oben). *Panopticum* (Baukosten fl. 900 000), Amstelstr. gegenüber dem Grand Théâtre van Lier. Port van Cleve, Vorburgwal, in der Nahe der Post, hinter dem Palais. American Hotel (s. oben). De Karsebom, Kalverstr. Willemsen, Heiligenweg, R. à la carte, geöffnet von vorm. 10 Uhr bis 1 Uhr nachts; Diner von 3 bis 7 Uhr zu f. 1. 1<sup>11</sup>/<sub>2</sub>, 2 und höher, an Fasttagen Fischdiners zu gleichen Preisen. C. Neuf, Ouder Grad, C. Français, C. Reinsberg, C. Stuisse sind sämtlich zum Besuch zu emfehlen. Münchner Kindl, Bokin 20 und Warmoestr. 175, Pschorrbräu. Schützenliel, Warmoestr. 157, Spatenbräu. C. Riemer, Bokin, Löwenbräu und Pileener Bier. 'Vogre. Bokin, u. a. m.

Bier: Augustinus, Mozes en Aronstraat 1. Bavaria (s. oben). Altdeutsche Bier- und Weinstuße, Kalverstr. 168. Schützenlist (s. oben). Bertha Kunz, Warmoestr. 157. Bierstuße A. Riemer, Rokin 126. Die Katakomben, Kadijsplein, u. a. m.

Altholiändische Prüflekale (Oud Holl. Proeflokalen): Wijnand Fockink, de Wildman, Pijlsteeg, das alte Haus zeigt die Jahreszahl 1689 und den wilden Mann im Schilde über der Thür; es ist durch seine Liqueure (Curaçao Lieblingsliqueur unter 200 Sorten) berühmt und zur Börsenzeit stark besucht. Nicht minder 't Lootaje, Erven Lucas Bols, Kalverstr. 32, Ende des 16. Jahrh. gegründet, besonders durch Anisette ausgezeichnet; beide zu besuchen, ist der altertümlichen Einrichtung wegen auch Damen zu empfehlen.

Bodega Continental, Kalverstr. 214. Aux Caves de France, Henri Pellier, Kalverstr. 53. Union des Producteurs, Doelenstr. 19 und Rokin 16. The Spanish and Portuguese Wine-Company, Frike & Co., Damrak 92. H. Meyer, Damrak 72. Association de Vinadores, Adrian Lutkie, Paleisstr. 10.

Austern (Oesters): Van Laar, Damrak, Kalverstr. und Reguliersbreestr., mit zwei grossen und drei kleinen Familien-Austernsalone; das Geschäft ist mit einem bedeutenden Fischhandel verbunden. Von hier wird im Sommer der berühmte holl. Häring nach allen Enden der Welt versandt. Das Lokal, welches vormittags von einem guten Publikum besucht wird, ist sebenswert. Das Dutzend grosse Austern zwischen 0.80 fl. und 1.20. Sauer. Beguliersbreestr.

Conditorei: Hartmann, Kalverstr.

**Bider** (Baden), warme: Rokin, gegenüber der Bank fl. 0,60. Heerengracht 158, fl. 0,50, bei der Leliegracht. Amsterdamer Badeeinrichtung-Gesellschaft, Binnenamstel, bei der Prinsengracht. Auch in den Hotels.

Bad- und Schwimmeinrichtungen: Th. van Heemstede Obelt, De Ruijterkade, bei dem Osterdok. Amsel, bei Schulpbrug, mit Hafenboot zu erreichen. Ploentue, Westerdoksdijk.

#### Sehenswürdigkeiten (Bezienswaardigheden).

1. Centralstation (s. S. 185).

2. Oude Kerk, Warmoestr., tägl. nach Anfrage beim Küster zu besichtigen. Trinkgeld fl. 0,25.

. 3. Sint Antonieswaag, Nieuwmarkt, Kaserne der Feuerwehr, mit sehenswerter praktischer Einrichtung.

4. **Baadhuis**, Voorburgwal, tagl. mit Ausnahme der Sonn- und Festtage kostenlos zu besichtigen, nach Anmeldung beim Kastellan; am besten morgens vor 9 Uhr und nach 4 Uhr nachmittags; fl. 50.

5. Nieuwe Kerk, Dam, tägl. nach Anfrage beim Küster (Südostecke) zu besichtigen; Trinkgeld fl. 0,50.

6. Kaufmannsbörse (Koopmansbeurs), Dam, geöffnet alle Wochentage , von 1 − 3½ Uhr, frei bis 1<sup>3</sup>/4 Uhr, nach dieser Zeit bis 2<sup>4</sup>/<sub>2</sub> Uhr fl. 0,25, dann wieder frei.

188

Kornbörse (Kornbeurs), Damrak; Markttage: Montag, Mittwoch, Freitag von 12--14/2 Uhr. Die offizielle Notierung beginnt um 12 Uhr. Auch in den Zwischentagen wird Börse gehalten, alsdann beginnt die Notierung um 14/4 Uhr.

7. Königliches Palais (Kowinklijk Paleis), Dam, Eingang von der Stüdseite, zwischen den beiden Schildwachen; der Diener (spricht auch deutsch) legt ein Buch zum Einschreiben vor. Für die Besichtigung des Innern 0,50 fl., ebensoviel für die \*Turmaussicht. Es empfiehlt sich die Besichtigung der Stadt Amsterdam mit einem Blick aus der Vogelschau, vom Palaisturm zu beginnen.

- 8. Rijks-Museum, am Stadhouderskaade, enthaltend :
  - a) Gemülde, Kupferstiche und Handzeichnungen des Reichsmuseums, früher im Trippenhuis.
  - b) Das Niederländische Museum für Geschichte und Kunst, früher im Haag.
  - c) Die Reichssammlung der Kunstwerke moderner Meister, früher im Pavillon "Welgelegen" zu Haarlem.
  - d) Das Museum Van der Hoop, früher in dem ehem. Oudermannenhuis (Altmännerhaus) zu Amsterdam.
  - e) Das Museum von Kunstwerken und Altertümern zu Amsterdam.
  - f) Gipsabgüsse von Bildwerken.
  - g) Bibliothek.

Tagl. von 10 Uhr vormittage zu besichtigen. Vom Dam kann man Tram 3 (S. 185) benutzen.

9. Museum Fodor, Keizersgracht bei der Vijzelstr., zu besichtigen von Marz bis Oktober alle Wochentage ausser Dienstag von vorm. 10 U. bis nachm. 4 U., Sonntag von 11-4 U.; vom Oktober bis März tägl. ausser Dienstag. In der Woche 0,50 fl., Sonntags fl. 0,25. Zeichaungen und Kupferstiche sind an zwei Tagen in der Woche nach Anfrage zu besichtigen, 1 fl. pro Person.

 Malerverein Arti et Amicitiae, Bokin, historische Galerie mit 200 Darstellungen aus der niederl. Geschichte. Tägl. geöffnet von vorm. 10 Uhr bis nachm. 4 Uhr, 0.50 fl.

11. Museum Six, Heerengracht, bei der Vijzelstr. 511. Auf Ersuchen wird Kunstfreunden, nach Anmeldung mit Visitenkarte der Zugang gern gestattet. Dem Galeriediener 1 fl.

12. Eelcbs-Akademie (Rijksakademie van beeldende Kunaten), Stadhouderskade, bei der Utrechtschen Poort, ausser Sonn- und Festtage täglich von vorm. 10 bis nachm. 3 Uhr geöffnet. Trinkgeld beliebig.

13. Universitäts - Bibliothek, Singel bei dem Heiligenweg, taglich von vorn. 10 Uhr bis nachm. 3 Uhr geöffnet; während der Ferien ausser Donnerstag und Freitag zur selben Zeit. Für Fremde taglich, für Amsterdamer Montag nach 12 Uhr zu besichtigen.

14. Westerkerk, Westermarkt, täglich nach Anfrage beim Küster zu besichtigen; Trinkgeld 0,50 fl.

 Botanischer Garten, Hortus botanicus, gewöhnlich nur "Hortus" genannt (holländisch: Kruid tuin), Plantage, täglich gegen 0,25 fl. zu besichtigen.

16. Baum- und Buschpark, het Boom-en Heesterpark, Plantage, tägl. kostenlos zu besichtigen.

17. Park Schouwburg, Plantage, im Park (s. No. 16), prächtiger Bau. schenswerte Einrichtung.

18. Zoologischer Garten, Diergaarde (Natura Artis Magistra), meist nur "Artis" genannt, Plantage, Eingang von der Kerklaan, für Fremde im Sommer täglich von vorm. 6 bis nachm. 10 Uhr gegen 0,50 fl. zu besichtigen.

19. Aquarium, in No. 18, für Besucher des Zoologischen Gartens 0,25 fl.; sonst 0,50 fl.

20. Panorama, in der Middenlasn, dem Aquarium schräg gegenüber. tuglich geöffnet gegen 1 fl. Damit verbunden: Kunstsalon für neue Bilder.

21. Linnseus (Gartenschule), 1/2 St. von der Muiderpoort, täglich gegen ().50 fl. zu besichtigen. Auf dem Wege dahin (Tram 1) in der Linnaeusstraat die Blumengärtnerei Groenwegen & Co.

22. Standbilder von: Rembrandt, Rembrandtplein, Thorbeke, Thorbekeplein; het metalen Kruis, Dam, Tram-Hauptstation; Vondel. Vondelspark.

28. Theater, nur denen zu empfehlen, welche diese holländische Unter-2. In the set of th 10 vorm. bis nachm. 4 Uhr gegen 0,25 fl. à Person zu besichtigen. Die Preise für die Vorstellungen geben die Tagesblätter an.

Salon des Variétés, Amstelstr., nahe beim Rembrandtplein, Tabaksqualm, Wein und Punsch, dürftige Kunstleistungen.

24. Panopticum. Amstelstr., Eintritt 0.50 fl.

25. Neederlandsche Bank, Rokin,

26. Vondelspark. Stadhouderskade, beim Reichs-Museum, - Tram 2. 3, 10, 11,

27. Broeker-Huis, ganz am Ende des Vondelsparks.

28. Seemanns-Erziehungsschule (Kweekschool voor de Zeevart), Prins Hendrikkade, mit Ausnahme von Samstags und Sonntags täglich frei zu besichtigen.

29. Schulschiff (Kriegsfregatte "Wassenger") zu besichtigen durch Vermittelung eines Offiziers, nach Anfrage bei dem Kommandanten. Oosterdok.

30. Matroseninstituut "Ajax", Oosterdok, täglich zu besichtigen nach Anfrage beim Kommandeur.

31. Zeemanshuis. Kadykaplein, ausser Sonntag täglich zu besichtigen.

32. s'Rijks-Entrepot, Kadyk, Stapelplatz unter Aufsicht des Staates für alle nicht gleich expedierten Waren. Am Eingang ist bei dem beaufsichtigenden Beamten die Erlaubnis zur Besichtigung einzuholen, mit welcher man zugleich einen Führer erhält. Trinkgeld 0.50 fl.

33. 's Landswerf oder 's Ryks - Werf, Groote Kattenburgerstr., alle Wochentage von 9-12 Uhr vorm, und  $1\frac{1}{2}$ -5 Uhr nachm. zu besichtigen, Trinkgeld nach Belieben.

34. Koninginnedok, Zutritt gestattet, Ueberfahrt mit Hafenboot (s. S. 186).

35. Blinden - Institut für Kinder, Vossiusstraat, zwischen Vondelspark und Reichsmuseum.

36. Blinden-Institut für Erwachsene, Stadhouderskade Y. Y. 55.

37. Kinderspielplätze, Kinderspeeltuinen: Schans Westering- und Zaagporten, täglich nach Anfrage beim Aufseher zu besichtigen. Eine kleine Gabe zum Besten der inneren Einrichtung üblich. Der Besuch ist zu empfehlen.

38. Diamanten-Schleifereien, Diamantslipperijen: Amsterdamsche Diamantslipperij, Nieuwe Lijnbaansgracht 33. M. E. Coster, Zwanenburgerstr. 10. A. E. Daniels Zoon, Zwanenburgerstr. 12. Gebr. Gomperts, Stoomdiamantslijperij, Valkenburgstr. 85. Sophia, Königin der Niederlanden, N. van Glahn, Valkenburgerstr. 151. Der Besuch wird nach Anfrage beim Eigentümer gestattet, tägl., mit Ausnahme Samstags, von vorm. 9 Uhr bis nachm. 3 Uhr. Trinkgeld 0.50 fl.

39. Deutsche Buchhandlungen: Seyffardt, Damrak 99, neben der Börse. Sillpke, Kalverstr. 179. J. Milller, Singel u. a. - Kunsthändler: Frans

190

Buffa, Kalverstr. 39. C. M. van Gogh, Leidschestr. 38. Papellendam en Schouten, Welwenstr. 19. Friedr. Müller & Co., Doelenstr. 10.

40. Kauffäden. Die sehenswertesten sind um den Dam, in der Paleisstr., Damstr., Kalverstr. und auf dem Nieuwedijk.

#### Zur Orientierung.

Man nehme den Dam als Orientierungspunkt, nach dem man sich wieder zurückfrage, wenn man die Orientierung verloren hat.

#### a) Bei beschränkter Zeit.

Früh 7-1/28 Oude Kerk, 1/28-1/29 Nieuwe Kerk, 1/29-1/210 Königl. Palais und Kuppel. Mit Tram 3 zum Rijks - Museum von D-1, zum Vondelspark mit Paviljoen, Dejeuner und Besuch des Broekerhauses. Zurtek zum Eingang des Parks und mit Tram 3 bis zum Leidscheplein, hier um 1/23 mit Tram 10 zum Panorama und Zoologischen Garten, Aguarium, 3-5. Mit Tram 1 zurück zum Dam. Um 54/2 Diner an der Table d'höte im Hotel. Abends eine Fahrt auf dern 1/3 zum Königinnedok, dann Thee im Tohnuts, wo Sommers fast täglich gutes Konzert.

Wenn man das Diner im Amstel-Hotel einnimmt, kann man nach demselben noch die sehr anmutige Fahrt auf der Binnen-Amstel einschieben.

#### b) Zeiteinteilung für drei Tage.

1. Tag: Nieuwe Kerk, Königl. Palast mit Panorama von der Kuppel, Börse, Aeusseres, Denkmal het metalen Kruis, Besichtigung des Dams. Mit Tram 9 zum Museum Six, mit Tram 9 zurück zum Dam, Börse, Inneres. Dejeuner im Café Krasnapolsky. Zu Fuss oder mit Droschke zur Zwanenburgerstr. Diamantschleiferei von M. E. Coster, Besichtigung. Zu Fuss oder auch mit Droschke zum Botanischen Garten, Panorama, Zoologischen Garten. Um 54/2 Uhr Diner im Hotel, dann wie a).

2. Tag: Oude Kerk, Raadhuis, Sint Antoniuswaag, Montalbaanstoren (Montalambertsturm), zum Prins Hendrikkade und hier mit Tram 6 zur Seemannsschule, Schulschiff Wassenaer, Reichs-Entrepot. Zurück zum Seemannschaus und zur Seemannschule, davor Station Tram 6 und zum Dam. Dejeuner im Austernsalon von Laar.

Mit Tram 9 zum Museum Folor. Ueber den Thorbekeplein und Rembrandplein zum Panopticum, mit Hafenbootje zum Nordende des Rokin beim Dam. Dann mit Tram 6 zum Schreijerstoren, mit Boot zum Handelskade, wo man die Ostindienfahrer besichtigen kann, a Pers. 0,25 fl. Wonn noch Zeit hat, kann man auch die Marine-Kaserne, besonders aber das Landswerf besichtigen. Dann mit Boot zurtick und mit Tram 6 zum Dam.

Um 5<sup>1</sup>/<sub>2</sub> Uhr Diner an der Table d'hôte im Hotel. Abends zum Park: Schouwburg oder, wenn keine Vorstellung, mit Hafenboot vom Rokin beim Dam nach Schollenbrug zum Cafe Maas, beliebter Vergnügungsort, Station des Ruderklubs; gegenüber Schwimm- und Badeeinrichtung, sehr hübsche Fahrt.

3. Tag: Westerkerk. Felix - Meritis. Historische Galerie. Malerverein Arti et Amicitia. Niederländ. Bank. Zurück zum Koningeplein, dann mit Tram 3 zur P. C. Hooftstr. und zum Reichsmuseum, von  $10^{4}/_{2}$ bis  $1^{4}/_{2}$  Uhr: wer den Besuch noch verlängern will, kann im Restaurant des Museums, wo sich die Besucher nach Schluss des Museums noch  $1^{4}/_{2}$  St. aufhalten dürfen, frühstücken. Eingang vom Kupferstichkabinett aus; — sonst um  $1^{4}/_{2}$  Uhr zum Vondelspark, Dejeuner im *Euviljoen*. Besichtigung des Parks, des Vondel-Denkmals, Molkerei Willemspark, Broekerhaus; zurück längs Overtoomsche Vaart, wo man Tram 11 bis zum Leidscheplein, dann Tram 3 zum Dam benutzt.

Um 5<sup>1</sup>/<sub>2</sub> Uhr Diner an der Table d'hote im Hotel. Um 7 Uhr mit Hafenboot zu den Schleusenwerken bei Schellingsroude und dem Vergnügungsgarten Zeeburg.

. .

Der Binnenländer kann das Leben und Treiben der Holländer nirgends besser beobachten als in der Hanptstadt der Provinz Nordholland, Amsterdam, zugleich Residenz und Hauptstadt des Königreichs. Die blosse Existenz der Stadt ist eine grosse Merkwürdigkeit: denn die 35000 Häuser mit allen riesigen Gemeinde- und Staatsbauten stehen auf einer mehrere Meter dicken Torf- und Schlammschicht, früher ein ausgedehnter Morast. Nur ein kleiner Teil der Warmoestraat ist auf einer Sandbank gebaut. Vor dem Legen der Fundamente muss dem Grunde Tragfähigkeit durch einrammen von Mastbäumen gegeben werden. Als Beispiel, was Amsterdam für diesen Zweck an Masthäumen verwendet, sei das Rijksmuseum angeführt, welches allein 8000 Pfähle von 10 bis 18 m Länge, also einen ganzen Wald brauchte. Holland ist auf die Einfuhr geeigneter Nutzhölzer angewiesen, und unser Schwarzwald ist es, der ganze Wälder als Flösse auf dem Rhein nach Holland schickt. Alle diese stattlichen Mastbäume sind bestimmt, holländische Häuser zu tragen. Daher des Erasmus Rätsel: "Er kenne eine Stadt, deren Einwohner wie die Raben auf den Gipfeln der Bäume wohnen."

Amsterdam. zweite Handelsstadt der Welt, mit 400 000 Einwohnern (darunter 20000 Deutsche), liegt mit der Altstadt. welche von dem 9.7 km langen Kanal (Singel-Gracht) begrenzt wird, halbmondförmig am Ij, einem Meerbusen der Zuider-Zee. Die Singelgracht kann jeder Fremde leicht finden, es ist der Kanal vor der Haupt-(Nord-)front des Reichsmuseums, über welchen hier eine breite Brücke führt. Von dieser Brücke dehnt sich genannter Kanal nach N.-W. und N.-O. weiter aus; noch bis vor zwei Jahrzehnten begrenzte er als Buitensingel das Weichbild der Stadt. Seitdem haben sich im Osten, Süden und Westen neue Stadtteile gebildet, sie verharren in stetem Wachsen und bilden die "neue Stadt". Die Kanäle, Grachten, durchziehen die Stadt nach allen Richtungen; einige Kanäle sind zugeworfen. "gedempt", wie das Terrein Nieuwe Beurs auf dem Damrak. Der niedrige Wasserstand der Kanäle von 1 bis 1<sup>1</sup>/<sub>o</sub> m gestattet bei den hoch gewölbten Brücken auch die Fahrt grösserer Flussfahrzeuge. Durch Zufluss aus dem Nordsee-Kanal (Noordzee-Kanaal), welcher vom Amsterdamer Tief (Zollhaus) bis zum Nordseehafen Ijmuiden eine Länge von 23.7 km hat, wird das fast stillstehende Wasser der Grachten verbessert und der Vergrösserung der sich bildenden Schlammablagerung entgegengearbeitet.

Die 45 m breite *Heerengracht* ist der bedeutendste Kanal von Amsterdam; mit diesem parallel und fast ebenso

breit die Keizersgracht, dann die Prinsengracht; alle drei sind mit Bäumen besetzt, ziehen sich ringförmig um die West- und Ostseite der Stadt und setzen sich jenseits der Binnen-Amstel als Nieuwe-, Heeren-, Keizers- und Prinsenaracht fort. Auf dem geraden Wege von der Centralstation zum Reichsmuseum passiert man alle drei Hauptkanäle. Die tägliche Unterhaltung der Deiche, Dämme, Brücken, Kanäle u. s. w. soll der Stadtgemeinde gegen 3000 fl. kosten. Die ganze ausgedehnte Nordfront der Stadt bespült das li (sprich Ei), (s. Route 16), der Hafen von Amsterdam, dem das Terrain für die ausgedehnten Dämme und Quaianlagen abgerungen wurde. Den Nordrand der alten Stadt bildet der alte Hafenquai, die Buitenkant, heute Prins Hendrikkade genannt, mit manchem alten holländischen Hause sowie der alten Abfahrtsstelle für die überseeischen Schiffe. Alles nördlich von diesem Quai Liegende ist durch Fleiss und Ausdauer dem Wasser abgerungen worden.

### Rundgang durch die Stadt.

Die Centralstation (S. 185) bildet einen Prachtbau. Die nach dem grossen Stationsplein gelegene Hauptfront gliedert sich in einen Mittelbau und zwei Flügel. Der Mittelbau, aus zwei hervortretenden Türmen und einer stattlichen Verbindungsfront bestehend, zeigt in dieser die Hoheitszeichen der Stadt Amsterdam in reicher Vergoldung. Die riesige Einfahrtshalle ist aus Eisen und Glas.

Vom Stationsplein zur Stadt in südl Richtung zur breiten Brücke. Rechts präsentiert sich die **Evang.-lutherische Kirche**, das stattliche Aeussere birgt keine weiteren Sehenswürdigkeiten.

.

Der von der Centralstation stationierte Tram (13)\*) fährt nur bis zum Dam.

Der \*Dam — Damm zu sprechen — ist der grösste Platz der Stadt, liegt am Westende des grössen Dammes, welcher von altersher die Stadt durchschnitt und in Verbindung mit der von Gysbrecht Herrn von Amstel um das Jahr 1200 erbauten Zwingburg der Stadt den Namen gab. Die Hauptstrassen: Damstr., Kalverstr., Nieuwendijk, Paleisstr. konzentrieren auf dem Dam ihren regen Verkehr (Tramlinien s. S. 185), denn sie enthalten die grössten Läden, ersten Hotels und nobelsten Restaurationen. Der Platz ist ausgezeichnet durch das Königliche Palais (koninklyk Paleis), S. 189,

<sup>\*)</sup> Die Zahlen hinter Tram geben die Linien (siehe das Verzeichnis Seite 185) an.

ursprünglich als Rathaus vom Bürgermeister Tulp gleich nach dem Westfälischen Frieden nach Plänen von J. van Kampen begonnen, 1655 vollendet, diente seinem Zweck his 1808. wo es zur königl. Residenz erhoben wurde. Der imposante Quaderbau, längliches Viereck, zwei Höfe umschliessend, ruht auf einem Rost von 13 659 Grundpfählen. ist 80 m lang. 63 m breit, 33 m hoch, mit der Kuppel 51 m. Die vergoldete Windfahne auf der Kuppel, in Schiffsform. erinnert an das alte Stadtsiegel. Auf den vier Ecken des Daches mit seinen 18 Schornsteinen prangt die kaiserliche Krone, denn schon 1490 hatte Kaiser Maximilian I. der Stadt Amsterdam. der er sehr hold war, das Recht verliehen, die kaiserliche Krone des heil. röm. Reichs als Helmschmuck des städtischen Wappens zu führen. Beachtenswerte Säle: Ehemalige Gerichtshalle, Vierschaar, mit Relieffries; der grosse Saal, Burgerzaal; der Thronsaal, Troonzaal. Zur Kuppel steigt man sehr bequeme Treppen hinan, der Boden unterm Dach ist mit Klinkern genflastert. Die oberste kleine Kunnel wird von Säulen getragen, zwischen denen man die köstlichste Aussicht nach allen Seiten hat. Im S. zeigt sich in seiner ganzen Breite das Reichsmuseum, der Vondelspark. und an die alten Stadtteile schliessen sich die neuen an. Einen prächtigen Anblick gewährt im Norden das Ij, hinter der riesigen Centralstation. Es ist einer der schönsten Aus-blicke, bis Haarlem, Utrecht, Alkmar und in die Zuider-Zee reichend.

Hinter dem königl. Palast das Haupt-Postamt (S. 186). Vor dem königl. Palais steht auf dem Dam das Denkmal "het metalen Kruis" (S. 190), 1856 errichtet aus Anhänglichkeit an das Haus Oranien, mit der Inschrift: "Den Lebenden zur Anerkennung, den künftigen Geschlechtern zur Nacheiferung." Nördlich davon die Börse, Koopmansbeurs (S. 188). Der schöne Bau mit breiter Freitreppe und einer von 16 m hohen jonischen Säulen getragenen Vorhalle ruht auf einem Rost von 3400 Pfählen. Das Innere deckt ein Glasdach. Hinter (nördl.) der Börse ist durch Zuschütten des Damraks so viel Terrain gewonnen, als für die neue Börse bestimmt ist. Zwischen Palast und Börse etwas zurück die Nieuwe Kerk (S. 188), an Stelle der ursprünglichen, 1421 und 1645 durch Brand zerstörten, erhebt sich die heutige, 1648 ganz hergestellte Kirche, eine der schönsten Hollands.

Im Innern beachtenswert: Glasmalereien, Kanzel, Orgel; \*Denkmal des Admirals de Rnyter, grösster holländischer Seeheld, "Immensi Timor Oceani" nennt ihn die lateinische Inschrift. Im Chor finden sich die Grabdenkmäler des Admirals Joh. von Galen, eines Deutschen, des Lieutenants Jan Carel van Speyk, der am 5. Februar 1831 sein Leben vor Antwerpen

liess; "Om de vlag niet in 's vyands handen te laten vallen, stak hy de lont in de Kruitkamer zyner Kannoneerboot"; — des Dichters *Vondel; Da Costa* u. a.

Der Börse gegenüber, an der Ecke des Dam und der prächtigen Kalverstr., liegt das Heim der Gesellschaft Seemannshoffnnng (Zeemanshoop). Oestlich von der Börse, in der Warmoestr., bei dem Dam, Hôtel und Café Krasnapolsky, nach dem Volksmund "Kras", gehört zu den sehenswertesten und grössten dieser Lokale. Es bedeckt 2500 qm und kann an 2000 Gäste beherbergen. In der Warmoestr., weiter nördlich, liegt die **Oude Kerk** (S. 188), älteste Kirche der Stadt, um 1300 erbaut, gotisch.

Im Innern beachtenswert: Glasgemälde an den Fenstern des Mittelschiffs. Zwei Fenster zeigen die Wappen der Bürgermeister von 1578 bis in die letzte Hälfte des 18. Jahrhunderts und die Anerkennung der Freiheit der Niederlande durch Philipp IV. von Spanien. — Grabdenkunal von Jacob van Hemskerk, † 25. April 1607 als Admiral in der Seeschlacht bei Gibraltar. Denkmal des Viceadmiral von der Hulst; der Admirale: Sweers, van der Zaan, Cornelizs Janez, dann Denkmal des Feldmarschalls der Republik Puul Wirtz, und dasjenige der Dichterin Lucretia Wilhelmina van Winter, geb. van Merlen, u. a.

Zum Nieuwe Markt, belebter Fischmarkt, mit der Sint-Antonieswaag, auch nur "de Waag" genannt (S. 188); dieses gegen Ende des 15. Jahrh. als Thorturm erbaute, festungsartige, mit Türmen bewehrte Werk nahm einen Hauptpunkt in der Verteidigungslinie der Stadt ein. Später wurde die Stadtwaage dahin verlegt, und war es der Sitz verschiedener Gilden und Brüderschaften. Jetzt Feuerwehrkaserne.

Weiter südlich den Kloveniersburgwal entlang, erreicht man das Haus der Maatschappy tot Nut van 't algemeen. seit 1787 Sitz der über ganz Holland verbreiteten "Gesellschaft zur Beförderung allgemeiner Wohlfahrt", 1784 vom Prediger Jan Nieuwenhuijzen in Monnickendam ins Leben gerufen. Gleich hinter diesem Gebäude am Kloveniersburgwaal das "Trippenhuis", wo früher die jetzt im Reichsmuseum untergebrachte Gemäldesammlung aufgestellt war. Durch die Hoogstr. zum Rathaus, Raadhuis (s. S. 188), am Oudezijds-Voorburgswaal, dem ehem. Admiralitätshof; es enthält das Archiv, die Bibliothek, Modelle der Wasserbauwerke ersten Ranges, welche Holland besitzt, Gemälde und andere Kostbarkeiten. Südlich davon die Universität mit vortrefflich eingerichteten naturwissenschaftlichen Instituten und dem Botanischen Garten (S. 189); die Fülle der Palmenarten wie das prächtige Victoria-regia-Haus machen ihn zum Anziehungspunkt für Einheimische und Fremde. Der Botaniker wird auf den "Catalogus Horti botanici Amstelodamensis" verwiesen, er mag auch nicht versäumen, das Museum Botanicum zu besichtigen. Die Universitäts-

.

**Bibliothek** (S. 189), ist eine der ältesten Büchersammlungen in Niederland, im 15. und 16. Jahrhundert in der alten und neuen Kirche angelegt, zählt jetzt 100 000 Bände, darunter die Bibliotheca Rosenthaliana (Montags und Dienstags geöffnet), die grösste Büchersammlung über indische Litteratur nach dem British-Museum zu Oxford. Wertvolle Handschriften u. s. w.

Am Rokin dehnt sich der Bau der Neederlandsche Bank (S. 190) aus; ihr gegenüber das Lesemuseum mit vielen Zeitungen, Einführung durch ein Mitglied nötig. Nicht weit davon die Historische Galerie im Gebäude des Malervereins Arti et Amicitiae, Rokin bei dem Taksteeg (S. 189); gegründet 1839. Der Verein besitzt über 200 Bilder aus der niederl. Geschichte von der frühesten Zeit bis zur Mitte des vorigen Jahrhunderts. Weiter über den Sophiaplein zur Vijzelstr. und Heerengracht, zum \*Museum Six (S. 189), der hervorragendsten Privatsammlung der Stadt, im Hause des Herrn J. P. Six, dessen Vorfahr, Jan Six, von 1691—1702 Bürgermeister von Amsterdam und langjähriger Freund Rembrandts, Gründer dieser prachtvollen Sammlung war.

Zurück längs der Heerengracht bis zur Vijzelstr., dann rechts, längs der Pferdebahn (Tram 9), bis zur Keizersgracht, es ist die erste Brücke; dann links zum \*Museum Fodor (S. 189), eine Stiftung des 1860 verstorbenen Handelsherrn Carel Joseph Fodor, welcher auch das Kapital zum Bau des Museums nach Vorbild der Pinakothek in München geschenkt hat. In dieser ausgezeichneten Sammlung ist die vlämische und holländische Schule durch 121, die französische durch 30, die deutsche durch 10 Meisterwerke vertreten. Unter den 900 Zeichnungen solche von Van Dyck, Rubens, Rembrandt, Potter u. s. w.

Wendet man sich beim Heraustreten aus dem Museum links, folgt der Keizersgracht bis zur nächsten Querstrasse, der Reguliersgracht, und wendet hier links, so erreicht man wieder eine Brücke, welche über die Heerengracht und zum Thorbekeplein mit dem **Thorbeke-Standbild** (S. 190), zu Ehren dieses Staatsmannes († 1872), führt. Weiter schreitend, kommt man zum Rembrandtplein mit dem von hübschen Anlagen umgebenen **Rembrandt-Standbild** (S. 190), Erzguss nach Rojjers Entwurf, 1852 errichtet als "hulde van het nageslacht", wie die Inschrift sagt.

Vom Rembrandtplein westlich zur Kalverstr., östlich in die Amstelstr., hier rechts das *Panopticum* (S. 190), dessen innere Einrichtung nach Castan in Berlin. Nahe dem Rem-

brandtplein der Salon des Variétés (S. 190), viel von Holländern Dem Panopticum gegenüber das Grand Théâtre besucht. van Lier (S. 190); weiter erreicht man hinter dem Panopticum die Binnen-Amstel, welche auf breiter Brücke überschritten wird. Zu beiden Seiten der Brücke kann man den Dienst der Haavenbootjes (S. 186) beobachten. Ueber diese Brücke geht Tram 1 zum Botanischen und Zoologischen Garten.

### Oestlich der Binnen-Amstel.

Links kommt man zur Zwanenburgerstr., wo man die Diamantschleiferei von M. E. Coster (S. 190) besichtigen kann. Amsterdam besitzt 20 Dampf-Diamantschleifereien, meist in der Zwanenburgerstr. gelegen, welche täglich 2000 Arbeiter beschäftigen. Rechts, fast dicht an der Brücke, das grosse Armenhaus für alte Männer und Frauen, Diakenie oude Mannen- en Vrouwenhuis, an der Amstel zwischen Nieuwe Heeren- und Keizersgracht, 1681-1683 erbaut. In der Verlängerung der Brücke über die Binnen-Amstel vorschreitend. erreicht man hinter der Zwanenburgerstr. den Waterlooplein und erblickt gerade vor sich die Kirche Moses und Aaron. Mozes- en Aaronskerk oder Sint Antoniuskerk, die zierlichste römisch-katholische Kirche der Stadt; durch vortreffliche Orgel und wohlgeschulten Sängerchor hat die Feierlichkeit des Hochamtes auch bei Nichtkatholiken eine gewisse Berühmtheit erlangt. Die anderen röm.-katholischen Kirchen bieten nichts Bemerkenswertes. Nördlich von dieser Kirche dehnt sich das Judenviertel, wie es von altersher heisst, aus. Es hat das charakteristische Gepräge seiner Bewohner (37 500 deutsche, fast 4000 portugiesische Juden). Von den 10 Synagogen ist die grösste die Portugiesische Synagoge in der Muiderstr., östlich vom Waterlooplein, am Jonas-Daniël-Meijerplein gelegen, 1675 geweiht, im Besitz zahlreicher Kostbarkeiten. Südlich von dieser und jenseits des J.-D.-Meijerplein die Niederländische Synagoge. Beide Gotteshäuser befinden sich dicht bei der Nieuwe Heerengracht, welche das Judenviertel vom Botanischen Garten trennt. Durch dasselbe zieht sich von Osten nach Westen die breite Joden-Breestr. welche jenseits der Snoekjesgracht in die Sint Antonies-Breestr. übergeht; gleich anfangs am Hause 68 verkündet eine Tafel, dass hier Rembrandt von 1640-1656 gewohnt hat.

#### Oestlich der Nieuwe Heerengracht.

Tram 1 überschreitet bei der Portugiesischen Synagoge (s. oben) die Nieuwe Heerengracht und passiert das Eingangsthor zum Botanischen Garten (S. 195). Nördlich von diesem,

östl. von der N.-Heerengracht, liegt der Rest der ehemaligen Plantage (ein Villenviertel), der Baum- und Buschpark (S. 189), dessen Eingang in der Parklaan ist. Wissenschaftlich geordnete Baum- und Buschgruppen, links Magnolien. Alpenrosen, rechts Cedern, Stechpalmen, Coniferen, Waldund Fruchtbäume. Blumen und Žiersträucher. Am nördl. Ende dieser Parkanlage das Theater Park Schouwburg (S. 190) dessen Besichtigung besonders Technikern zu empfehlen ist. Vielbesuchte Konzerte, treffliches Café. Beim Verlassen dieses herrlichen Vergnügungsortes in der Parklaan kann man links über die Doklaan zum 's Rijks Entrepot (S. 190) gelangen, geradeaus durch die Franchelaan den Zoologischen Garten erreichen, rechts zur Middenlaan, Tram 1. kommen. Gleich am Anfang der Middenlaan rechts Theater Frascati (S. 190), holländische Aufführungen; weiter über die breite Kerklaan zum Panorama (S. 190), ein monumentaler Bau auf der rechten Seite der Middenlaan, mit Vorbau, Rampe und Freitreppe. Innere Weite der Rotunde 40 m. Unten der Salon für moderne Bilder. Wer eine Tour zum Linnaeus-Garten nicht machen will, wird nach Verlassen des Panoramas der rechten Seite der Middenlaan, mit sehr ansehnlichen Bauten, darunter das St.-Jacob-Stift, folgen. Das östliche Ende der Middenlaan findet einen malerischen Abschluss in der \*Muider Poort (Tram 1 geht durch), ehem. Stadtthor, das einzige noch erhaltene. Links, nördlich von diesem Thor. die grosse Kazerne Oranje-Nassau, mit einigen Riesengeschützen im Hof. Rechts, sudl. der Poort, die Cavallerie Kazerne und südlich von dieser das Rijks-Arsenal.

Ausserhalb der Muider-Poort ist der sehr ausgedehnte östliche Kirchhof Oosterbegraafplaats, um welchen Tram 1 geht. Der Linnaeusstr. folgend, erreicht man in 15 Min. die *Tuinbouwschool Linnaeus* (S. 190). Zu diesem Besuch kann man auch den Dampftram: Rijnspoor-Muiderberg u. s. w. benutzen. Der Besuch dieser ausgezeichneten Schule ist Staatsökonomen und jedem Landmann zu empfehlen.

Geht man aber von der Muider-Poort die Middenlaan wieder zurück, so hat man gleich rechts ein riesiges Bauwerk, das Aquarium, Eingang vom Zoolog. Garten. Weiter die Middenlaan zurück rechts: Insekten-Sammlung, weiter Bibliothek, Japanisches Museum und zuletzt das Museum (Fauna Neerlandica). Weiter, an zwei steinernen riesigen Tiergruppen kenntlich, die Gebäude für die *Restauration* und das **Zoologische Museum**. Nun hat man wieder die Ecke an der Kerklaan erreicht. Es folgt in der Kerklaan der Eingang in den **\*\*Zoologischen Garten** (S. 189), gewöhnlich

"Artis" oder "Diergarde" genannt. Die Besichtigung erfordert mehrere Stunden, der Aufenthalt wird durch die Restauration (von 12 Uhr ab kann nach der Karte, von 4—7 Uhr zu Mittag gespeist werden, von 1,50 fl. an ohne Wein) bequem gemacht. Montag und Mittwoch meistens Konzert. Beim Eintritt erhält man gratis einen übersichtlichen Situationsplan als Führer, welcher auf der Rückseite die 50 Nummern des Gartens in vier Sprachen angiebt. Man folge der rot punktierten Linie dieses Plans. Das Aquarium (S. 189), zwei Reihen viereckiger Wasser-Bassins zu Seiten eines breiten Ganges, mit reichen Sammlungen von Bewohnern des Wassers.

Vom Arsenal weiter nach Süden die Lynbaangracht entlang, am *Rijkshospital* vorbei, erreicht man die Roeterstr., welche zu dem schr praktisch eingerichteten *Veemarkt* führt und sich bis zur N.-Prinsengracht erstreckt; letzterer weiter folgend, erreicht man die breite Weesperstr., welche l. über den mit Bäumen bepflanzten Weesperplein zum **Rheinischen Bahnhof, Rijnspoor** (S. 185) führt. Ueberschreitet man die Weesperstr., so kommt man zur Binnen-Amstel und hat gleich l. den *Circus Karré*, daran vorbei führt die Binnen-Amstel zur Hooge-Sluis, jenseits derselben und dicht daran auf demselben das *Amstel-Hotel* (S. 187).

Ueber die Hooge-Sluis, prächtige breite Brücke, Blick r. und l. zum Frederiksplein (Tram 4 wendet hier r. in die Utrechtsche Straat) mit dem Paleis voor Volksvlyt (S. 190), ein Riesenbau aus Eisen und Glas. 126 m lang, 80 m breit, mit 62 m hoher Kuppel, 1864 eröfnet, Saal für 12000 Personen, Konzerte, Feste u. s. w. An der Hauptfront geht Tram 10 vorbei. Jenseits der Singelgracht liegt in der Nähe die *Reichsakademie* (S. 189), und etwas weiter in einem stattlichen Gebäude das *Blinden-Institut* (S. 190).

### Von der Heerengracht bis zur Leidschestraat.

Vom Postkantoor (S. 186) über die Heerengracht zum Huis met de Hoofden, Gebäude der Handelsschule, dem Schoolmuseum an der Keizersgracht, schon äusserlich interessantes Bauwerk. Täglich von 10 Uhr vorm. bis 4 Uhr nachm. gegen 0,25 fl. zu besichtigen; ausführlicher Katalog 0,50 fl. Der Besuch ist jedem Freunde des Unterrichts und der Erziehung der aus der Schule entlassenen Jugend besonders zu empfehlen. Jenseits der Keizersgracht liegt an der Prinsengracht die riesige Brandweerkazerne. Südlich davon am Westermarkt die Westerkerk (S. 189), um 1631 als doppelte Kreuzkirche erbaut, mit 85 m hohem zierlichen Turm, dem höchsten von Amsterdam. Das Innere ist sehr einfach. An der Keizersgracht bei der Wolvenstr. das grosse Konzertgebäude der Gesellschaft *Felix-Meritis*, 1775 für wissenschaftliche Zwecke errichtet, Konzertsaal, Sternwarte, Bibliothek, Gipsabgüsse, physikalische und mathematische Instrumente, im Lesesaal Bild von *Nic. Maes*, Trinkgeld 0,25-0,50 fl.

Der Keizergracht weiter folgend, kommt man zur Leidschenstr., deren Südende durch das *Paleis van Justitie* und den Leidschenplein geschlossen wird.

Am Leidscheplein das Stadttheater (S. 190), im Sommer selten geöffnet. Um den Leidscheplein: gegenüber dem Polizeiamt das ausgedehnte Zellengefängnis, östlich davon Kirche Vrye Gemeente, Weteringschans, davon nördlich Industrieschule für Mädchen.

Hier ist man an der Weteringschans, Tram 10, und der breiten Brücke über die Singelgracht, jenseits welcher der grosse Platz Stadhouderskade und das weltberühmte Reichsmuseum liegen.

### \*\*'s Rijks - Museum.

Nach Plänen des grossen Baumeisters P. J. G. Cuypers 1877—1885 im holl. Renaissancestil erbaut. Hauptfront nach Norden, am baumbepflanzten Stadhouderskade. Masse des Baues: 135 m lang, 71 m tief, 330 Räume, wovon auf den 1. Stock (hochparterre) 67, auf den 2. Stock 32 Räume kommen.

Der Bauplatz ist ein Geschenk der Stadt an das Reich, das Grundstück hat eine Oberfläche von 3 ha, wovon 11000 qm bebaut sind. Das nicht bebaute Terrain, 19000 qm, verteilt sich auf Gartenanlagen im holländischen Stil des 16., 17. und 18. Jahrh. Der übrige Raum ist verziert mit Resten monumentaler niederländischer Bauwerke, welche in verschiedenen Städten abgebrochen und hier aufgestellt sind. Endlich geben einige Figurengruppen aus dem 18. Jahrh. und eine alte bronzene, chinesische Pagode dem Park einen eigenartig altertümlichen Charakter.

Durch das von Backsteinen erbaute Gebäude führt eine 71 m lange Durchfahrt. Der höchste der beiden Haupttürme hat 62 m, die Ecktürme erreichen 43 m. Die Skulpturen am Gebäude sind von *F. Vermeylen* und *Bart van Hove*. Auf allen vier Seiten des Bauwerks bilden die äusseren Verzierungen, nach Kartons des Professors *G. Sturm*, figurenreiche Mosaikkompositionen.

### Aeussere Verzierungen des Gebäudes.

Nordseite. Ueber der im Mittelbau befindlichen Durchfabrt (S. 202) ein Relief mit der Allegorie: "Die Niederlande,

Digitized by Google

zu Füssen Wahrheit und Schönheit, neben dem Thron Weisheit und Gerechtigkeit. Der Herrscherin nahen huldigend die Künstler." Zu beiden Seiten allegorische Darstellungen der schönen Künste. Diese drei Reliefs, das mittelste 7 m, die beiden anderen je 3,50 m breit, werden durch zwei Nischen mit allegorischen Figuren, Kunst und Geschichte, geschieden. Die Giebelspitze des Mittelbaues krönt eine Victoria. An der Grundlinie des dreieckigen Giebels östlich die Begeisterung, westlich die Arbeit. Die zwei grossen Reliefs, welche den Giebel zieren, beziehen sich auf Gründung (12. Juli 1876) und Eröffnung (13. Juli 1885) des Museums. Im Hauptgebäude wie in beiden Türmen sind im Ziegelwerk in gleicher Höhe 26 Bilder angebracht, allegorische Städte, Heimstätten der Kunst.

Südseite. Die flachgewölbte, von Pfeilern und 14 Säulen getragene Durchfahrt zeigt prächtige Bilder der Ziegelmalerei. Im Mittelgiebel die hervorragendsten Förderer der Kunst. Ueber der Durchfahrt Rembrandt, seine Staalmessters malend; rechts Gebrüder van Eyck, links Albrecht Dürer. Dann noch drei Gemälde rechts und drei links.

Ostseite. Gemälde: Gründung der Servatius-Kirche zu Maastricht. Karl der Grosse gründet den Valkenhof zu Nymwegen. Die Gründung der Domkirche zu Utrecht. Bau der St.-Janskirche zu Herzogenbusch.

Westseite. In vier Gemälden wird hier der Ruhm von Amsterdam durch Darstellung der Personen, welche sich vom 13. bis zum 18. Jahrh. um die *niederländische Kunst* verdient gemacht, als Triumphzug vorgeführt.

Die Fensterbogen sind mit 70 Brustbildern der hervorragendsten niederländischen Künstler geziert: Rembrandt, Frans Hals, Mierevelt, Moro u. s. w.

Wenn man mit Tram 10 bis zur Weteringschans gefahren, hier ausgestiegen ist und die breite Brücke (S. 200) über die Singelgracht überschritten hat, geniesst man den besten Totaleindruck des von zierlichem Gitter umgebenen Museums.

General-Direktor des Museums ist Herr Professor Fr. D. O. Obbreen.

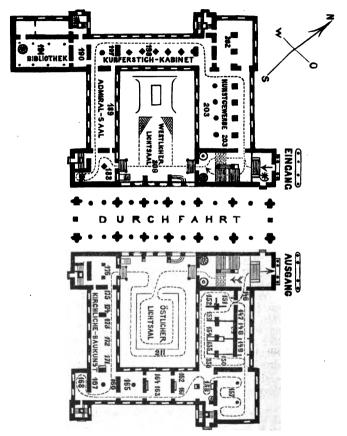
## Besichtigung des Reichs-Museums.

Siehe S. 189, Katalog in holländischer Sprache: "Wegwyzer door 's Rijks-Museum te Amsterdam", in den Buchhandlungen zu haben. — Wer Zeit hat, wird gut daran thun, für jedes Stockwerk einen besonderen Besuch zu verwenden.

# Das Reichs-Museum in Amsterdam.

## Stadhouderskade.

I. Stock (Hochparterre).

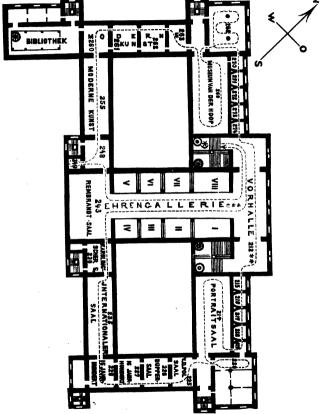


\*) Man folge der punktierten Linie!

\*\*) Die Räume des Grundrisses geben die Zahlen an, welche sich im Text bei der Beschreibung (in fettgedruckten Zahlen) wiederholen.







\*) Man folge der punktierten Linie.

\*\*) Die Bäume des Grundrisses geben die Zahlen an, welche sich im Text bei der Beschreibung (in fettgedruckten Zahlen) wiederholen. \*\*\*) Ehrengalerie 244-247. Durch den westlichen Eingang (man vergleiche den Grundriss S. 202) eintretend, sieht man eine in drei Kolonnen geteilte Namenliste, welche die Legatare und Donatare anführt. Auf der Treppe begrüssen Vondels kernige Worte den Besucher; diese Treppe führt zur Vorhalle, 40 m lang, 11,46 m breit, 13,50 m hoch, Raum 212\*), Hauptschmuck die Glasmalerei von W. J. Dixon in London, im Mittelfenster wird Malerei, Baukunst. Bildhauerei verherrlicht. Nun zur Ehrengalerie 244—247 in der Mitte des ganzen Gebäudes, zur rechten und linken Seite in 4 Abteilungen, durch Wände getrennt. Im Vorblick hat man beim Eintreten den Rembrandtsaal (243).

In der Ehrengalerie meist grosse Gemälde. In dem Gange Büste König Wilhelms, 1815 von Godecharle geschaffen, das Gipsmodell von der den Mittelgiebel krönenden Victoria.

Vom Eintritt links beginnend: I. van der Helst, Hondekoeter u. a. II. Frans Hals, \*665. Hondekoeter, die schwimmende Feder, III. 486. B. van der Helst, Syndici der St. Sebastian-Brüderschaft. IV. 1507. W. van der Velde, das Ij von Amsterdam, u. s. w.

Die Abteilungen rechts besichtigt man beim Zurückkommen. **\*\*Rembrandtsaal 248**, 20 m breit, 14,50 m lang, 10 m hoch. Der Fries verkündet die bedeutendsten Lebensereignisse des Künstlers. 1246. *Rembrandt* (1606-1669), die *\*Nachtwache*, das berühmteste Werk des Künstlers. Es stellt den Auszug der Schützen - Compagnie des Kapitäns Frans Banning Cock aus ihrem am Singel gelegenen Gildenhaus dar. 444. Frans Hals, Korporalschaft des Kapitäns Reijnier Reael, u. s. w.

Hier wird in einem kleinen Schrein von Eichenholz das "Goldene Buch des Museums" bewahrt zum Einzeichnen fürstlicher und anderer hochgestellter Besucher.

Karolingersaal 286, Nachahmung des Kaisersaales Karl d. Gr. in der St.-Servatiuskirche zu Maastricht. Man beachte die Thür und Fenster. Internationaler Saal 285, 28,9 m lang, 9,20 m breit, 9 m boch. An den Wänden die Wappen der Länder und Städte, darin die Kunst von altersher blühte. 309. A. van Dyck, van der Borcht, Bürgermeister von Antwerpen. 307. Bildnis des Prinzen Wilhelm II. und seiner Braut. 1224. Rubens (1576 – 1640), Kinderliebe. 1221. Kreuztragung. 225. Michel Angelo Amerighi (Caravaggio), Orions Tod. 946. B. E. Murillo, Verkündigung

<sup>\*)</sup> Die fett gedruckten Zahlen geben die entsprechenden Räume in unserem Grundriss an.

Mariä, u. s. w. Saal der alten niederl. Schule 228. mittelalterlicher Charakter der Verzierung; enthaltend die ältesten Gemälde dieser Schule. Saal der niederl. Schule des 16. Jahrh. 227. Verzierung; der Heraldiker wird auf die Wappenschilde aufmerksam gemacht. Dupper-Saal 226, mit Inschrift zu Ehren des 1870 verstorbenen Kunstfreundes L. Dupper, der eine Sammlung von 64 Gemälden stiftete; 1372. J. Steen, der Quacksalber. 506. Hobbema, Wassermühle. 442. Frans Hals, der Narr. 1073. A. van Ostade, der Bäcker. 1229. Ruisdael, Winterlandschaft. 1659. Wouwerman, Jagdpartie. 882. N. Maes, Spinnerin, u. s. w. Van de Poll-Saal 225, er enthält die wertvolle Sammlung, welche der 1880 verstorbene Baron van de Poll dem Museum vermacht hat. Reiche Wappenverzierung. 52 Gemälde. 306. A. van Duck, Bildnis eines v. d. Borcht. 1249. Rembrandt, weibl. Bildnis. 1514. W. v. d. Velde, ruhiges Wasser. 952. F. v. Mieris d. A., Jakobs Traum, u. s. w. Saal der anatomischen Gemälde 220. 1250. Rembrandt, Vortrag des Dr. J. Deijman (Fragment eines im 18. Jahrh. verbrannten Gemäldes). 35. J. de Baen, die Leiden von Jan und Cornelisz de Witt, u. s. w. Interessant für Mediziner. Porträtsaal 214, unter den Gemälden gehören die Bildnisse des alten Amsterdamschen Geschlechts Bicker, als Legatgeber, oben an. Siehe Inschrift. 1247. \*Rembrandt, Syndici der Tuchmacherzunft (genannt "Staalmeesters", d. h. Stempelmeister).;

Aus diesem Saal begiebt man sich in die östlichen Kabinette, deren 5 auf dieser Seite, desgleichen 5 auf der westlichen Seite der Vorhalle gelegen sind. Die 5 Oestlichen Kabinette: 219. 363. G. Flink, Bildnis von Jost van de Vondel. Dichter, u. a. 218. 909. G. Metsu, alte Frau. 1632. Wouwerman, Reiherjagd. 659. Hondekoeter, Tiere und Pflanzen, u. a. 217. 1251. Rembrandt, eine Frau am Bach. 277. G. Dou, Klausner, u. a. 216. 443. F. Hals, fröhlicher Mann. 1651. Wouwerman, Reitschule. 1240. R. Ruijsch, Blumen, u. a. 215. Geziert mit den Wappen der Barone de Witte van Citters, enthält das Kabinett von der 1875 vermachten Sammlung eine Anzahl Bildnisse dieser Familie. 319. Ph. van Dyck, männliches Bildnis; desgl. von M. v. Mierevelt, F. Pourbus d. A. u. a.

Nach Durchschreiten der Vorhalle zu den westlichen Kabinetten.

Die 5 westlichen Kabinette: 274. Pastellzeichnungen. 273. 1648. Wouwerman, der schlagende Schimmel. 1133. P. Potter, Orpheus, die Tiere bezaubernd. 1366. Jan Steen, das St. Nicolasfest, u. a. **272.** Selbstgemalte Bildnisse: 1614. Ad. van der Werff. 723. K. du Jardin, u. a. **271.** 1653. Wouwerman, der Hufschmied. 1618. Ad. v. d. Werff, Tanzstunde. 276. G. Dou, Abendschule, u. a. **270.** 512. G. Hoet, Huldigung Alexander d. Gr. 509. Landschaft, u. a.

**Pavillon-Saal 268.** 215. R. v. d. Burgh, Seefische. 657. Hondekoeter, Wasservögel. Hier sind auch 35 Bildnisse der Familie des Barons v. d. Poll in Arnheim von den berühmten Meistern, wie 445. von F. Hals, 1253. Rembrandtsche Schule, 479. von v. d. Helst gemalt, u. s. w. 1493. E. v. d. Velde, Landschaft, u. a.

Museum van der Hoop 269, mit dem Familienwappen des Stifters und seiner Gemahlin im Saal nebst entsprechender Inschrift des 1854 verstorbenen Adrian v. d. Hoop. 224 Gemälde. 1223. \*Rubens, Helene Fourment, zweite Frau des Meisters. 1224. Anna Maria, Erzherzogin von Oesterreich. 447. \*F. Hals, weibl. Bildnis. 1410. \*D. Teniers d. J., die Spieler. 1408. Bauernkirmes. 1409. Bauernwirtschaft. 1252. \*\*Rembrandt, jüdische Braut. 1378. \*J. Steen, Familientafel. 1346. vergnügte Leute. 1377. kranke Dame. 1138. P. Potter, Pferdeweide. 1519. \*W. v. d. Velde, Strandansicht. 1517. ruhig Wasser. 1516. Der Kanonenschuss. 1518. bewegtes Wasser, u. s. w.

Moderne Kunst 263, mit diesem Saal fängt die Abteilung moderner Gemälde an. In den beiden folgenden Salen 262 und 261 sind die Gemälde des Vereins zur Beförderung moderner Kunst aufgestellt. Saal 260: 967. J. J. Moerenhout, Kosakenvorposten. 169. F. de Braekeleer, die Antwerpener Citadelle 1832. 1635. A. H. Winter, Schafstall. 40. H. v. d. Sande Bakhuyssen, Ruine Brederode von Osten, u. a. Saal 255: 1100. J. W. Pieneman, "Weltschlacht bei Waterloo (Belle Alliance) am 18. Juni 1815, den Mittelpunkt des Gemäldes nimmt Herzog Wellington ein. 1529. E. J. Verboekhoven, hungrige Wölfe, u. a.

Oud-Hollandsche Regenten-Kamer 248, versetzt uns in ein Vorsteherzimmer des 17. Jahrh. Goudleeren-Kamer 249 mit kleinen Merkwürdigkeiten der Altertümer-Sammlung.

Nun den **Rembrandtsaal 243** durchschreitend, kommt man zum zweiten Mal in die **Ehrengalerie** (S. 204), wo man, links beginnend, folgende Gemälde findet: V. Abteilung. 1227. J. von Rujsdael, Wasserfall. 252. A. Cuyp, Landschaft mit Hirten und Vieh u. s. w. VI. 662. Hondekoeter, Enten. 663. Glucke in Angst u. a. VII. 407. J. van Gouen, der

Digitized by Google

206

Valkenhof bei Nymwegen. 33. J. de Baen, Johann de Witt u. a. VIII. 1132. P. Potter, Bärenjagd u. a.

Nach Besichtigung der Gemälde begiebt man sich wieder in die Vorhalle und auf derselben Treppe, die zur Gemäldesammlung hinaufführt, hinab, zu den übrigen Kunst-Sammlungen.

Westlicher Lichtsaal, 209. Sammlung von Gipsabgüssen nach niederl. Kunstwerken. Portal der St. Servatiuskirche zu Maastricht. Grabdenkmal Engelbert II. Graf von Nassau. Chorbänke aus Bolsward und Dortrecht. Chorgitter aus Enkhuizen. Taufstein aus Breda, Kopie. Grabdenkmal des J. de Borgnival. Orgeln aus Schemda und Utrecht. Grabdenkmal des U. v. Gemmingen u. s. w. Oudhollandsche Binnenkamer 188; den westl. Lichthof verlassend, gelangt man auf einer Treppe in ein Lokal, welches das Innere eines holl. Zimmers im 17. Jahrh. zeigt. 186, hier Möbel aus dem 17. Jahrh. Saal der Admirale 189, mit Bildnissen von Admiralen, Feldobersten, Gemälde von Seeschlachten u. s. w.

An diesen Saal grenzt das **Prentenkabinett (Kupfer**stichkabinett) 197 und 198, mit 150 000 Kupferstichen. Direktor ist Herr J. Ph. van der Kellen. Die **Bibliothek** 190 und 191. — Büffett und Waterclosets. Der Eingang zur **Restauration** befindet sich an der Seite vom Kupferstichkabinett; die Besucher können noch  $\frac{1}{2}$  St. nach Schluss des Museums in der Restauration verbleiben.

Niederländ. Museum für Geschichte und Kunst, früher im Haag, seit 1887 hier eröffnet, Direktor Herr David van der Kellen jr. Kunstgewerbe 202 und 208; wenn man die Treppe, welche zur Restauration geführt hat, zurückgeht, kommt man in diese beiden an das Kupferstichkabinett grenzenden Säle, meist Thon und Porzellan.

Durch den Haupteingang vom Niederl. Museum am Stadhouderskade entlang erreicht man den östlichen Lichthof.

**Oestlicher Lichtsaal 211.** Im mittleren Raum Gegenstände, das niederl. Seewesen betr., auch Gruppen nationaler Kleidertrachten.

Kirchliche Baukunst (8., 9. und 10. Jahrh.). Saal 176: Entwickelung der kirchl. Baukunst aus den ältesten Zeiten bis zum 15. Jahrh. Saal 175: 11. und 12. Jahrh. Saal 174: 12. und 13. Jahrh. Saal 178: 13. Jahrh. In den Sälen 172, 171, 166 und 167, 168, 165: 14., 15., 13. und 17. Jahrh. Es folgt der Rathaussaal 164: Decke aus 1396, Tapeten aus dem 17. Jahrh. **Bathaussaal 163:** Nachbildung des Rathauses in Zwolle 1447. Vorzimmer und Küche 158: 17. Jahrhundert.

Durch ein eisernes Gitter tritt man in den östl. Pavillon Saal 157: enthaltend Kostbarkeiten. Saal 150: Durchs chnitt eines gediegenen Amsterd. Wohnhauses aus dem 17. Jahrh., bis ins Kleinste durchgeführt, sehr kunst- und wertvoll. Saal 156: desgl. Dortrecht 1626. Saal 155: 17. Jahrh. Saal 154: desgl. erste Hälfte des 17. Jahrh. Saal 158: desgl. Ende des 17. Jahrh. Nun folgt der Saal mit historischen Erinnerungen 152: darunter Bildnis des Lieutenants zur See J. C. van Speyk und Fragmente von dem Holz und der Flagge des Kanonenboots. Saal 151: Zimmer-Einrichtung. Saal 146: europäische und asiatische Waffen. Saal 147: gehört dem 15. Jahrh. an. Saal 148: Hauseinrichtung. Saal 149: desgl. 1. Hälfte 16. Jahrh.

Um die **Rijks-Normaalschool**, Zeichenschule, im nordöstl. Teil des Reichs-Museums besichtigen zu können, hat man sich an den Direktor Herrn W. B. G. Molkenboer zu wenden. Die Erlaubnis zur Besichtigung der **Rijks**school voor Kunstaliverheid, Kunstgewerbe, im nordwestl. Flügel, ist von dem Herrn Direktor J. R. de Kruijf zu erbitten.

Aus dem Saal 146 kommt man zu dem östlichen Ausgangsportal.

Zum Vondelspark. Vom Ausgang des Museums sich links wendend und dem eisernen Gitter folgend, am Stadhouderskade entlang zum Eingang, hübsche Skulpturarbeit.

Bevor man zum Eingang gelangt, kann man links in die Vassiusstraat einbiegen, um der Werkinrichting voor Blinden einen Besuch zu machen. Dies Institut (S. 190) gehört zu den ausgezeichnetsten seiner Art, 1807 gestiftet zur Pflege und Erziehung blinder Kinder jedes Glaubensbekenntnisses im Alter von 6-18 Jahren. Die Anstalt zählt gegen 70 Zöglinge. Mit Ausnahme der Zeit vom 1. Juli bis 15. August findet jeden Mittwoch von 10-12 Uhr öffentlicher Unterricht statt. Es ist üblich, ein Andenken aus den Arbeiten der Blinden zu erwerben oder eine Liebesgabe in die Büchse zu thun.

Der **\*Vondelspark** ist eine an Stelle von Sumpf und Sand 1865 eröffnete geschmackvolle Anlage mit dem Standbild des Dichters Jobst van den Vondel am Ende des ersten Drittels des 50 ha grossen reizenden Parks. Darin: Melkerei, Willemspark, Panorama, Paviljeon Vondelspark, am äusseren Ende des Parks das interessante **Broekerhuis**, — angenehmer Aufenthalt.

Der Prins Hendrikkade ist ein prächtiger Spaziergang an der Aussenseite der Stadt; zur Besichtigung kann man ein Hafenboot (S. 186) benutzen, ab Damrak. Im Oosterund Weesterdok, durch kolossale Dämme vom Ii getrennt. stets reger Schiffsverkehr. Am Nordende des Gelderschen Kade, da, wo der Quai nach Norden besonders vorspringt. dem Ostende der Centralstation fast gegenüber, liegt der alte Schreijerstoren, Schreiersturm, jetzt Dienstgebäude der Hafenmeister, — [vor demselben Haupthalteplatz der kleinen Hafenboote] - an der früheren Abfahrtsstelle der Seeschiffe. Von hier mit Hafenboot zum grossen schwimmenden Koninginnedok und zur Besichtigung des Handelskade. Da, wo die Eisenbahn von der Centralstation zum Rhein. Bahnhof die Oosterdok-Schleuse kreuzt, beginnt der ins Ij hinausgebaute Handelskade, eins der grossartigsten Werke des städtischen Gemeinwesens. Länge 1900 m. durchschnittliche Breite 59 m. Kosten 4 Millionen fl. An der Aussenmauer längs der Nordseite ist der 1800 m lange Anlegeplatz, Ligplaats van Stromscheppen, der Seeschiffe und der riesigen Suez-Dampfer. Besichtigung wird gestattet, 0,25 fl.

Vom Schreiersturm weiter östlich und etwas südlich an der Oude Schans der alte Montalbaanstoren. Ehe man ihn erreicht, das Admiral de Ruvter Huis 131, am Giebel Bildnis des grossen Seehelden. Dann am Ende der Pferdebahn die Seemannsschule (S. 190). In der Ijgracht am Reichswerft und vor der Schule das Schulschiff (S. 190); weiter nördlich im Oosterdok das Wachtschiff. Hinter der Seemannsschule die Schippersgracht durch eine breite Brücke mit dem Kadijksplein verbunden, daran das stattliche Seemannshaus (S. 190). 1856 erbaut, für unbeschäftigte Seeleute gutes, billiges Unterkommen. Vor demselben und jenseits der Nieuve Vaart das Rijks-Magazin, zu dem eine breite Brücke führt. Nordöstlich davon das Rijks-Werf (S. 190), das grösste Hollands. Ueber dem Eingang von der Groote Kattenberger Straat das Wappen der Admiralität mit dem Spruch: "P. P. P.", d. h.: "Pugno pro patria", "ik strijd voor het vaderland". Dahinter Kaserne des Marine-Bataillons. Westlich davon das Rijks Marine Dok. Beim Passieren der Oosterdok-Schleuse I. der Dampfkrahn, Stoomkraan. Auf dem Rückwege kann man Rijks-Entrepot (S. 190), besichtigen; hier ist man wieder in der Nähe des Zoologischen Gartens.

### Ausflüge.

1. Zum Zollhaus, Tolhuis, mit Hafenboot (S. 186), vielbesuchter Theegarten. Nördlich davon die grosse \* Willemsluis,

Griebens Reise-Bibl.: Belgien-Holland. 5. Aufl.

zur Ausmündung des Nordholländischen Kanals; der Besuch ist sehr zu empfehlen. Westlich davon, durch breiten Wasserarm getrennt, das riesige Petroleum-Depot.

2. Koninginnedok und Nieuwendam, Abfahrt vom Schreiersturm.

3. Nach Schellingwoude und Zeeburg, mit Hafenboot vom Schreiersturm. Die riesigen Schleusenwerke von Schellingwoude erreicht man von der Muiderpoort in 3/4 Stunden bis zum Beginn des Dammes, welcher das Ij östlich abschliesst, bis zu den Wasserbauten noch 1/2 St., daher Bootfahrt vorzuziehen. Zeeburg, beliebter Vergnügungsort.

4. Nach Muiden, Muiderberg und Naarden Eisenbahn (s. S. 184). Blumenfreunden ist folgender Weg zu empfehlen: Muiderpoort, Oosterbegrafplaats, die Linnaeusstr. entlang, am Rechthuis vorbei zum Garten Linnaeus <sup>1</sup>/<sub>2</sub> St., dann weiter den Watergrafmeer-Polder durchschreitend nach Muiden und Muiderberg, nach Naarden.

5. Nach **Ijmuiden**, dem zu empfehlen, der nur bis Amsterdam reisen, aber doch die Nordsee sehen will. Dampfboot vom Ruiterskade 0,60, 0,40 fl., h. u. z. 1, 0,60 fl. Höchst interessante Fahrt über Westzaan und Velzen, dann zu den Schleusen von Ijmuiden, welche den grossen Nordzee-Kanaal (Route 16) nach der See abschliessen. 20 Minuten weiter Hafeneinfahrt und zwei Leuchttürme.

6. Ausflug für 1 Tag: Morgens Ausflug nach Ijmuiden, Strandwanderung nach Bad Zandvoort und hier im Badhôtel oder Groote Badhuis Diner um 6 Uhr, und mit der Bahn über Overveen-Bloemendaal nach Haarlem, von hier mit dem letzten Zuge abends nach Amsterdam zurück. Auch kann man es so einrichten, dass man in Haarlem (Hôtel Funckler), um 5 Uhr Table d'hôte speist.

Hier sei bemerkt, dass man weit angenehmer und weit billiger in Haarlem als in Amsterdam wohnt, und die Kosten für eine tägliche Hin- und Rückfahrt reichlich ausgeglichen werden.

7. Nach Zaandam mit Dampfboot 40 Min., die Bootfahrt ist hier besonders zu empfehlen. Bei der Abfahrt vom Westerhoofd de steiger Rückblick. Zaandam (Café Suisse am Hafen) mit 15 000 Einw., die Windmühlenstadt genannt, liegt an der Mündung der Zaan, an deren beiden Ufern unzählige Windmühlen mit den dazugehörigen Gebäuden über die Orte Zaandijk, Koog, Wormerweer bis Krommenie

210

Digitized by Google

16. Das Ij, der Noordzee-Kanaal und der Noord-Hollandsche Kanaal. 211

(fast 3000 Einw. und überraschend viele Windmühlen) sich hinziehen. In der Stadt viele Millionäre.

Die Hütte Peters d. Gr. ist ohne Führer zu finden: vom Landeplatz die Strasse links, geradeaus immer am Wasser entlang bis zum kleinen "Logement zum Czar Peter", hier r. in die kleine Gasse über eine Brücke und gleich darauf zum Hof mit der Hütte.

Die Hütte, angeblich von Peter d. Gr. selbst 1697 erbaut (zwei Kammern und ein Bettschrank), hat sich durch Senken der Grundmauern nach einer Seite geneigt. Ein solides, auf Backsteinpfeilern ruhendes Dach schützt die Hütte gegen die Witterung. Im Innern: über dem Kamin eine Marmortafel, von dem Zaren Alexander 1814 gestiftet. Peter d. Gr. hat hier 1697, während er auf dem Werft von Mynheer Kalf die Schiffsbaukunst praktisch erlernen wollte, nicht länger als acht Tage gewohnt, ist dann nach Amsterdam gegangen, wo er von dem Publikum unbelästigt arbeiten konnte. Das Oelgemälde (von Portmann) stellt den Zaren in jener Lebensperiode dar. Trinkgeld 0,25 fl.

# 16. Das Ij, der Noordzee-Kanaal und der Noord-Hollandsche Kanaal.

Die ganze ausgedehnte Nordfront der Stadt Amsterdam bespült das Ij, dem das Terrain für die ausgeführten Dämme und Quaianlagen abgerungen wurde. Das Ij ist ein weatlicher Meerbusen der Zuider-Zee, welcher westwärts 4 St. weit in das Land eindringt und im Westen mit dem Wijkermeer vereinigt war. Der Eingang, *Pampus*, ist 775 bis 2800 Ellen breit.

**Der Nordzee-Kanaal** hat vom Amsterdamer Tief(Tolhuis) bis zum Nordseehafen Ijmuiden eine Länge von 23.7 km, auf der Sohle 27 m Breite, die Wassertiefe beträgt 7-8 m, und der Wasserspiegel, 60-100 m breit, gestattet auch das Ausweichen zweier grösster Schiffe; der Kanal ist grösser als der Suezkanal. Dem Abschluss gegen die Zuider-Zee dient der von *Schellingwoude* quer durch das Ij gelegte 1360m lange Damm mit mehreren Schleusen, davon die grösste 100 m lang, 20 m breit und 5 m unter dem Wasserspiegel tief ist; riesige Schleusenthore dienen dem Gebrauch zum Durchlass der Schiffe und zur Regulierung des Wasserspiegels. Die Kosten beliefen sich auf 27 000 000 Gulden. 212 16. Das Ij, der Noordzee-Kanaal und der Noord-Hollandsche Kanaal.

Durch die Trockenlegung des Ij und des Wijkermeer wurden 5000 Bunders (Hektare) Land gewonnen und durch den Verkauf desselben ein Teil der Baukosten gedeckt.

a) Zum Zollhaus (s. S. 209).

b) Zum Koninginnedok (s. S. 210).

c) Nach Schellingwoude und Zeeburg (s. S. 210). Wer sich für Wasserbauten interessiert, mag den Besuch der gewaltigen Schleusenwerke von Schellingwoude nicht versäumen. Ein fast 2 km langer Damm musste zum Schutz des Nordsee-Kanals quer durch das Ij gelegt und damit diese neue Anlage zur Zuider-Zee abgeschlossen werden. Zur notwendigen Wasserregulierung dienen fünf kolossale Schleusen. Auch dem Laien wird die Besichtigung reichlichen Lohn für den Besuch gewähren.

d) Nach Muiden, Muiderberg, Naarden (s. S. 210).

e) Nach Broek und Edam.

Noord-Hollandsch Tramweg-Maatschappij: Amsterdam-Edam, tägl. 8 Züge hin und zurück, Sonntags und Festtags 9.

Amsterdam (Damrak, Centralstation, Tolhuis) über die Stationen: Butksloot, Zunderdorp, Schouw, Broek und Monnickendam nach Edam 1<sup>1</sup>/<sub>4</sub> Stunde.

Bootfahrt: Amsterdam - Broek - Monnickendam - Edam: Abfahrt vom Ruijterkade 8 steiger in Amsterdam 0.35, 0.30 fl., hin und zurück 0.60, 0.40 fl.

Ausserdem geht noch Montags, Dienstags und Freitags das Schraubenboot Stad Edam über Broek und Monnikendam nach Edam.

Mit dem Schraubendampfer nach *Buiksloot*, 4 km, von hier kommt man nach 't*Schouw*, wo man das bereitliegende Boot besteigen muss, wenn man nicht zu Fuss nach Broek will. Landwirten ist diese Tour besonders zu empfehlen, weil nirgends sehenswertere Viehzucht, Milch- und Käsewirtschaften angetroffen werden als hier.

Broek, stattliches Dorf, Antiquitäten dieses Dorfes im Broekerhuis (S. 190).

Von Broek nach Monnickendam 4 km, mit 2650 Einw., Haupthandelsplatz für Anchovis. Von hier Bootverbindung mit der Insel Marken 5 km. Weiter 6 km nach Edam (Stations Koffjehuis, man wird benachrichtigt vom Abgang der Bahn und des Bootes; Heerenlogement; Damhôtel), mit den in der ganzen Welt bekannten runden Käsen, die von süsser Milch gemacht werden. Zwischen beiden letzten Orten und westl. von ihnen liegt der ausgedehnte Purmer-Polder, eine der bedeutendsten Anlagen dieser Art.

### f) Nach Purmerend und Hoorn.

Elsenbahn-Linie : Amsterdam via Zaandam nach Enkhuizen. Amsterdam-Hoorn 32 km. Dampfboot: von Amsterdam nach Hoorn, tägl. in der Woche. Abfahrt vom Ruijterkade 3 steiger.

Von der Centralstation in Amsterdam auf grossem Damm über das Ij, Brücke über den Nordsee-Kanal, Stat. Zaandam 10 km (s. S. 210). Die Bahn geht um das Nordende der Stadt herum, überbrückt die Zaan und kommt gleich darauf zur Stat. Oostzaan, dann zur Stat. Purmerend 14 km.

Mit Dampfboot: bis 't Schouw siehe vorstehenden Ausflug; weiter auf dem Nord-Holländ. Kanal an den Dörfern *Watergang* und *Ilpendam*, 1800 Einw., mit Schloss *Ilpenstein*, vorbei nach Purmerend 14 km. Auch diese Tour ist dem für Landwirtschaft sich Interessierenden zu empfehlen, ebenso jedem, der sich eingehender über die Polder-Anlagen unterrichten will.

Café Bellevue, auch Bayr. Bier: Station Koffichuis, Logement "de Noordster", Restaurant von H. Rijkenberg; Dampfboot nach Alkmaar viermal in der Woche 0,65, 0,50 fl., hin und zurück 0,90, 0,60 fl.; — nach Edam; nach Haarlem; nach Krommenie; nach Leimuiden; nach Zand, nördl. Alkmaar.

**Purmerend,** kleine Stadt mit 6000 Einw., giebt die beste Gelegenheit zu Studien über Boden-Kultur. Es ist besonders zu empfehlen die 1 St. lange Promenade nach *Midden-Beemster* (het Heerenhuis), mit 1250 Einw. Hier ist man, wie der Name andeutet, in der Mitte des Beemster Polders.

Ueber die Stationen: Kwadijk-Edam, Ooshuizen und Avenhorn zur Stat. Hoorn 32 km.

\*De Doelen, Igesz, Achterstraat, Café-Restaurant, Table d'hôte $4^{1}\!/_2$ Uhr. Hôtel Bellevue, J. Wonder, gegenüber der Station, Café-Restaurant.

Tram-Omnibus von Hoorn über Stat. Berkhout, de Goorn, Avenhorn, Ursum, Rustenburg, Oterleek und Oudorp nach Alkmar (Stat.) tägl. 4 mal.

Hoorn, alte Hauptstadt mit 12550 Einw. Hier wurde Wilhelm Schouten geboren, der 1616 bei seiner Umsegelung der Südspitze von Amerika ihr den Namen "Kap Hoorn" gegeben hat.

**Bahnfahrt** nach 'Enkhuizen 20 km  $\frac{1}{2}$  St. Oder mit dem Pferdetram nach Enkhuizen 1 St. 40 Min.

Von Hoorn über die Stationen: *Blokker* 4 km, Dorf mit 1600 Einw., *Westwoud, Hoogkarspel* 12 km, Dorf mit 1500 Einw., *Bovenkarspel*, Dorf mit 1650 Einw. nach Enkhuizen 20 km; hier passiert man die reichste Gegend.

Bahnfahrt nach Medemblik 41 Min., nach nördl. Richtung über die Stationen: Zwaag, 1200 Einw., westl. davon das Baarsderper Meer, Wognum-Nibbixwoud, beide Orte mit über 3000 Einw., Benningbroek-Sijbekarspel, letzteres mit 1500 Einw., nun geht die Bahu durch die "De vier Noorder Koggen" zur Stat. Abbekerk-Lambertschaag und in östlicher 214 16. Das Ij, der Noordzee-Kansal und der Noord-Hollandsche Kansal.

Richtung weiter nach Twisk, Opperdors und Medemblik, Hotel Wapen van Medemblik, J. C. Groot, auf vorspringender See-Uferspitze gelegenes Städtchen mit 2330 Einw., Leuchtturm, Aussicht.

## g) Von (Amsterdam) Purmerend nach Alkmaar und Nieuwediep.

Bootfshrt von Amsterdam über Purmerend und Alkmar nach Nieuwediep tägl. 2 mal. 0,65 fl.

Bis Purmerend (s. S. 213); hier wendet der Noord-Hollandsch-Kanaal westl. und geht zwischen dem Beemster Polder. nördlich, und Wude Wormer hindurch; bei der kleinen Ortschaft Moolenbuurt wendet der Kanal nach Norden und läuft neben dem westl. Abschlussdamm des Schermer-Polders nach Alkmaar (\*De Burg; het Utrechtsche Wapen; Café Central Restaurant, G. Bouma, Ecke Schapensteeg und gedempte Nieuwsloot, B. 12) in Nordholland, mit 14 300 Einw., ein Muster holl. Sauberkeit. Hier ist der Haupt-Käsemarkt für ganz Nord-Holland, und auf der Stadtwage, mit stattlichem Turm. werden jährlich 8 Millionen Pfund der gelben runden Käse in der Grösse starker Kegelkugeln gewogen. Die Stadt, etwa 5 Min vom Bahnhof, sieht stattlich aus. Beachtenswert: das Rathaus mit Turm im gotischen Stil und grosser Freitreppe; dasselbe enthält eine Sammlung städt. Altertümer, gegen <sup>1</sup>/<sub>4</sub> fl. zu besichtigen; die Groote Kerk, gotischer Pracht-bau; leider stürzte der Turm im 15. Jahrh. ein.

l St. westl. von Alkmaar die Ruinen des Schlosses und der Abtei Egmont, der Wiege jenes berühmten Geschlechts, das in der niederländischen Geschichte eine hervorragende Rolle spielte. — <sup>3</sup>/<sub>4</sub> St. nordwestlich von Alkmaar liegt Bergen, ein freundlicher Landaufenthalt, mit dem Schlachtfeld von 1799 (zwischen Engländern und Franzosen).

Alkmaar liegt am \*Noord-Hollandsch-Kanaal, welcher beim Tolhuis (S. 209) seinen Anfang nimmt und als ein glänzender Beweis holländischer Willenskraft und Ausdauer im Bekämpfen von Hindernissen anzusehen ist. 81,04 km lang (Amsterdam-Texel), 39,4 m breit und 7 m tief, mit vier Hauptschleusen, ohne die Durchfahrtsschleusen, gestattet er zwei Fregatten nebeneinander zu fahren. Ostindienfahrer und Kriegsschiffe nach oder von der Nordsee brauchen nicht durch die Zuider-Zee, sondern werden in 18 St. mit 15 bis 18 Pforden von Amsterdam nach dem Helder (Texel) befördert. Den Uebergang über den Kanal vermitteln eine Menge sogenannter Flottbrücken. Der Verkehr, bis zu 5000 Schiffen jährlich zählend, nahm mit den Jahren so zu, dass 1862 seitems der Regierung der Entschluss gefasst wurde, einen zweiten Kanal zu bauen, welcher Amsterdam auf kürzerer Linie mit der Nordsee verbinden sollte. Dieser Bau ist 1872 zur Vollendung gekommen, es ist der neue grosse Nordsee-Kanal (S. 211). Bei Alkmaar kreuzen sich die Damfboote voa Amsterdam und Nieuwediep, für beide kurzer Aufonthalt. Vom Kanal

Digitized by Google

ans, der sich in der Richtung N.N.W. immer mehr von der östl. hinzichenden Bahn entfernt, erblickt man links in der Ferne die *Kamper-Dünen*, bis 50 m hohe Sandhügel, welche sich an der Küste beim Dorfe Kamp ausdehnen.

Weiter geht die Bootfahrt durch den alten Polder, die Zype, zur letzten Stat. 'tZand, zur Zyper-Schleuse, wo angelegt wird, und zum Anna-Paulowna-Polder. Ein Umblick vom Deich am oberen Schleusenthor giebt einen Begriff von den grossartigen Deichbauten an dieser Stelle. Hier ist der holländ. Kriegshafen. (Siehe auch R. 19).

Die Besichtigung der Werfte und des Arsenals muss bei dem kommandierenden Admiral nachgesucht werden, man zahlt bie 3 Pers. 1 fl. dem Herumfuhrenden. Wer eins der Kriegsschiffe besichtigen will, wende sich an den Kapitän, die Erlaubnis wird gern erteilt von vorm. 9 Uhr ab, Sonnabend Nachmittag ausgenommen; dem herumführenden Matrosen giebt man etwa 0,50 fl. und je nach der Grösse der Gesellschaft mehr. — Für eine Bootfahrt von Nienwe-Diep zu einem auf der Reede liegenden Schiffe fordern die Schiffer gewöhnlich mehrere Gulden; wer aber ein in Dienst gestelltes holländisches Kriegsschiff sehen will, dem ist diese Bootfahrt auzuraten.

Nieuwediep und Helder verbindet der <sup>1</sup>/<sub>2</sub> St. lange Helder-Kanal, fast ganz von einstöckigen Häusern eingefasst.

#### h) Nach Zaandam und Alkmaar.

Siehe No. 7, Seite 210, der Route 15.

Bahnfahrt: Amsterdam-Alkmaar 39 km.

Bis Zaandam ist die Bootfahrt (S. 210) anzuraten. Hinter dieser Station, nachdem die Bahn nach Hoorn rechts abzweigte, wird in fast nördl. Richtung Stat. Koog Zaandyk erreicht, grosses Dorf mit 2400 Einw., von wo die Bahnlinie nordwestlich läuft und Station Wormerweer erreicht. Folgt Stat. Krommeniedyk-Assum, dann Stat. Uitgeest 23 km, Castricum, Heilo, Alkmaar (S. 214).

Von Zaandam Bootfahrt: Vom Amsterdamer Dampfboot zum Alkmaarer Dampfboot wenige Minuten. Die anmutige Fahrt geht auf dem ruhigen Spiegel der Zaan an den Stationspunkten Koog, Zaandijk, Wormerveer, längs der Eisenbahn, vorüber. Nach Passieren des Dorfes Markenbinnen wird das Alkmaarer Meer durchschnitten und dann der Nord-Hollandsch-Kanaal erreicht; östl. breitet sich der grosse Schermer Polder aus. Auf der weiteren Fahrt beachte man, dass der Wasserspiegel des Kanals höher liegt als die Torf- und Moorländereien zu beiden Seiten.

Alkmaar (s. S. 214).

### i) Nach Ljmuiden.

Siehe auch Route 15 (S. 210).

Das Boot durchschneidet das Ij, weiter am Westerdokdyk; zwischen Polderland führt der Noordzee-Kanaal (S. 211), zur Bahnüberbrückung nach Zaandam und weiter nach Buitenhuisen (Assendelft), wo links der breite Kanal von Spaarndam, r. der Verbindungsweg mit Assendelft einmündet.

Der Kanal geht zwischen dem Wyker Meer nördl. und dem Spaarndamer Polder südlich bis in die Höhe von Velsen, wo er Velsen erreicht (*Tivoli*, Café beim Kanal; *Hôtel Apeldoorn*), Städtchen mit 6000 Einw., in anmutiger Gegend, viel von Haarlem besucht. Hier führt über den Kanal eine Brücke, weiter unterhalb ist die Brücke für die Bahn Haarlem-Helder, bei der gleichnamigen Station.

Das Boot nähert sich den Schleusen und legt an. Limuiden (S. 210), junger Hafenort, im Aufblühen begriffen. (Hôtel Nummer Ens und Hôtel Willem Barense.)

Nach Besichtigung der Schleusen fährt man am linken Kanalufer an verschiedenen Restaurationen entlang. Die Besichtigung der Leuchttürme ist zu empfehlen; man besteige den äussersten Leuchtturm. Ganz am Ende der Klinkerstrasse führt links ein kleines hölzernes Treppchen zur Semaphorepost, wo auch die grossen Fernröhre für Beobachtung der See und der mit zwei Lichtbaken versehenen Hafeneinfahrt. Bei bewegter See besonders ist es sehr unterhaltend das Passieren der Schiffe vom oder zum Kanal zu beobachten.

# 17. Die Zuider-Zee.

Der Meerbusen, die Zuider-Zee (Zuider-See) liegt zwischen den Provinzen Friesland, Overijssel, Gelderland, Utrecht und Nordholland. Sie ist 23 Stunden lang, ihre grösste Breite ist 12 St.

### Dampfbootdienst.

#### a) Amsterdam - Enkhuizen - Harlingen.

Ansser Sonntags tägl. Von Ruyterkade 2. Steiger bis Harlingen 3, 1,75 fl.; bis Enkhuizen 1,50, 1,00 fl.

Ausserdem: mit Dampfboot "Heemstra" Dienstage und Freitags von Ruyterkade 3. Steiger 1, 0,75 fl.; von Harlingen Mittwochs und Sonnabends.

Das Dampfboot kreuzt das Ij in östl. Richtung; r. der riesige Stoomkraan (Dampfkrahn), dem gegenüber, l. Koninginnedok, rechts das riesige Bauwerk de Handelskade. Die Schleusen bei Schellingwoude werden passiert, dann der Leuchtturm beim Ij-oord; weiter Insel Marken mit ihrem Leuchturm; das Boot legt nach 3 St. in **Enkhuisen** (Hötel und Café De Poort von Cleef, Hötel Igess. Café-Restaurant, Station

216



für Pferdetrams von Hoorn) an, Städtchen von 5900 Einwohnern, ehemals von Bedeutung, soll in der Mitte des 17. Jahrh. über 40 000 Einw. gehabt haben; durch Versandung seines Hafens ist von dem einstigen Reichtum wenig übrig geblieben, doch beginnt sich der Ort wieder zu heben. Beachtenswert: die Westerkirche, ein schönes, altes Bauwerk: das Rathaus mit reicher Architektur, ebenfalls alt; der Thorturm, in einem Stil aufgeführt, dem man den früheren Wohlstand der Stadt ansieht. Hier wurde der Maler Paul Potter 1625 geboren, + in Amsterdam 1654. Von hier fährt das Boot nach Stavoren, und bis zu dieser Stat. befindet sich der Bootfahrer über dem alten Krailwald (R. 7), der zwischen Stavoren. Enkhuizen und Texel lag. Auf der friesischen Küste erblickt man den Leuchtturm von Stavoren (R. 7. S. 176). Die grosse, mit Schilf bewachsene Sandbank, der Frauensand, erinnert an eine Sage, nach welcher der Verfall der Stadt als eine Strafe Gottes für den Uebermut seiner früheren Bewohner stattgefunden haben soll.

Von Stavoren nach Leeuwarden (s. Route 7) in umgekehrter Reihenfolge.

Von Stavoren geht das Boot nordwärts, im Vorblick r. der Turm von *Hindeloopen*, dann Leuchtturm von *Workum*, *Gaast*, das Boot passiert *Makkum* r., dann den Leuchtturm von *Kornwerd* r., und erreicht **Harlingen** (Route 10), vom Landeplatz bis zum Bahnhof 1/4 St.

#### b) Amsterdam - Kampen - Zwolle.

Täglich von Kampen (mit Anschluss an das Boot nach Meppel), vom Ruyterkade 5. Steiger 1,75, 1 fl.

Abfahrt des Dampfboots nach Kampen, das man auch bis Zwolle benutzen kann, wenn man nicht die schnellere Fahrt zwischen diesen beiden Orten auf der Bahn vorzieht, vom Landeplatz s. oben; nach 3/4 St. grossartiges Gemälde im Rückblick auf Amsterdam und das Ij. Weiter bis zur Höhe des Ij-oord wie oben, dann aber steuert das Boot nach Osten, man erblickt rechts den Leuchtturm und die Hafenstadt **Harderwijk** (Route 5, S. 173), vor welcher die tief in die See gehende Bank der Harderwijker Zand und de Knarliegt, und mehr im Vorblick den Turm von Elburg, beide dicht an der Küste gelegen, links kommt Schokland in Sicht, dann taucht die Hafenstadt Kampen (S. 174), ausser Sonntags tägliche Bootverbindung vorm. 7, von Insel Urk vorm. 9 mit Enkhuizen, auf. Zwolle (S. 167), Meppel (Route 6, S. 174), von wo die Bahn nach Groningen abzweigt.

# 18. Amsterdam-Haarlem.

Linie: Amsterdam-'s Gravenhage-Rotterdam. Bis Haarlem 18 km.

Diese Bahnfahrt zwischen Amsterdam und Haarlem ist von hohem Interesse für den Sachverständigen von Wasserbauten und für den Oekonomen. Abfahrt von der *Central-Station*. Bei der Station *Halfweg* 9 km, in der Mitte zwischen beiden Städten, daher der Name, liegen jene kolossalen Schleusenwerke, welche verhindern, dass die Wassermassen des Ij über das durch Poldern<sup>•</sup>) gewonnene Land strömen können. Wer in Halfweg aussteigen und die Werke besichtigen will, findet im dortigen Gasthause Erfrischungen. Auf der weiteren Fahrt dehnt sich links der grosse **Haarlemer Meer-Polder** aus, früher das Haarlemer Meer, welches 1840-1853 in fruchtbares Land umgewandelt wurde. Die Kosten haben 13<sup>1</sup>/<sub>2</sub> Mill. Gulden betragen.

#### Haarlem, 50 000 Einw.

Der **Bahnhof** im Norden der Stadt liegt stüdlich der von Osten nach Westen die Stadt durchschneidenden Eisenbahn und der sehr hübschen Anlagen. Hinter dem Bahnhof Stat. des **Pferdetrams:** Haarlem-Hout, von 7,30 früh bis 10,30 abends; aus dem Hout (Holz) von 7,50 früh bis 10,50 abends alle 6-7 Min. ein Tram in beiden Richtungen; von der Station zum Groote Markt 0,05 fl., bis zum Hout 0,10 fl.; 10 Abonnementskarten 75 Cents.

**Droschken**, Einspänner vom Bahnhof mit Gepäck in die Stadt 60 Cts.; nach Zandvoort 3,50-4,50 fl.; accordieren!

Tram nach Bloemendaal über Overveen üglich siebenmal hin und zurück, vom Bahnhof Haarlem 0,20 fl., nach Overveen 0,10 fl., von hier nach Haarlem 0,15 fl.

Dampfboot nach Amsterdam, mit Ausnahme Sonntags, täglich, Abfahrt vom Sparen; nach Haarlemmermeer Hoofddorp Montag, Dienstag, Donnerstag und Sonntag, Abfahrt vom Kaesmarkt.

Postkantoor, Schmederstraat. Ryks-Telegraafkantoor, Kruisstraat.

Digitized by Google

١

<sup>\*)</sup> Trocken gelegten Schlamm und Moorgründe, die der Kultur gewonnen, nannte man von Anbeginn, d. h. im 12. Jahrh., "Polders", was so viel als eingedämmte (eingepolderte) Ländereien heisst. Namentlich waren es die Klöster, welche die ausgedehntesten Arbeiten im 13. und 14. Jahrh. unternahmen. Bei der niedrigen Lage des Landes, won natürlicher Abfluss un möglich, war eine klüsstler Entwässerung nötig. Erst musste das Land durch Deiche vor dem Ueberströmen der Flüsse und des Meeres gesichert werden, dann musste das überflüssige Wasser, welches die Niederschläge brachten, Daraus entwickelte sich über die ganze grosse Niederung ein System von Entwässerung. Die Entfernung des Wassers gesclicht durch Wind- und Dampfmühlen, daher nennt der Holländeres auch "mahlen", und eine holländien Vasser Tusond Gulden wert ist.

Hotels: Funckler, Kruisstr., Table d'hôte 5 Uhr. Leeuwerik, C. Schrederhoff, Z. mit F. und B. 2,25 fl., Table d'hôte 4 und 5 Uhr, Geschäftsreisende. Hôtel Lion d'Or, J. J. Wagner, Kruisweg 36, bei der Station, Café-Restaurant, Z. u. F. 1,75 fl. und höher, Touristen empfohlen, zuvorkommender Wirt. Nahe der Bootstation nach Amsterdam (Sparen über den Melkbrug): De schwarte Hond. Vor der Stadt im Haarlemer Hout für längeren Aufenthalt: \*Hötel Scholten. \*Het Wapen van Amsterdam, Table d'hôte 5 Uhr.

Haarlem ist besonders zu längerem Aufenthalt als Centrum für Ausflüge: Helder, Amsterdam, Haag, Scheveningen, Rotterdam u. s w. geeignet.

Haarlem ist eine alte, saubere, hübsche Stadt und Sitz des Gouverneurs von Nordholland. Einst war die Stadt fast doppelt so stark bevölkert, und ihre Textilindustrie wie Blumenzucht die erste der Welt. Die Vergangenheit der Stadt ist reich an Unglücksfällen; unter den Schreckenzeiten steht die Belagerung durch die Spanier vom 12. Dezember 1572 bis 13. Juli 1573 obenan, die Friedrich von Toledo, Sohn Herzogs Alba, leitete; als nach tapferer Gegenwehr die Stadt endlich genommen wurde, kostete die Uebergabe 10 000 Menschenleben; 2000 Bürger wurden hingerichtet. Zu Anfang des 17. Jahrh. war Haarlem ein Kunstcentrum, wo sich um den genialen Frans Hals (1584 – 1666), dessen Schöpfungen hier wie im Reichsmuseum zu Amsterdam bewundert werden, ein Kranz bedeutender Künstler vereinigt hatte.

Beachtenswert: vom Bahnhof kommend, am Kruisweg das Bisschoppelijk Museum voor Keerklijk Oudheeid, Geschiedenis en Kunst, Kruisweg bei der Nieuwegracht. Täglich ausser Sonn- und Festtagen geöffnet von 10-5 Uhr; Eintritt 0,25 fl. Weiter die Kruisstraat zum Groote Markt. hier die \*Groote Kerk of Sint Bavo, in der Restauration, altes grossartiges Bauwerk aus dem 15. Jahrh., 138 m lang; von gewaltigem Eindruck sind die riesigen Dimensionen der inneren Konstruktion. Am westlichen Eingang innen rechts prächtige Marmorgruppe, die geistliche Dicht- und Tonkunst der Stadt Haarlem für die darüber befindliche berühmte Orgel dankend. Auf der nördlichen Seite des Chors drei kleine Kriegsschiffe, angeblich Modelle aus dem Jahre 1660, welche ältere, aus den Kreuzzügen, ersetzten. Die berühmte \*Orgel mit 5000 Metallpfeifen wird Dienstag von 1-2 Uhr und Donnerstag 2-3 Uhr nachm. gespielt, Zutritt frei Ausser dieser Zeit kostet das Spiel 13 fl., Meldung beim Küster auf dem Nieuwe Groenmarkt.

Fast in der Mitte des Groote Markt das Coster-Standbild, 1856 errichtet.

Im Stadhuis das \*Stedelyk-Museum von Schilderyen en Oudheden, täglich geöffnet von 10-3 Uhr, à Pers. 0,25 fl., Sonn- und Festtags von 12-4 Uhr freier Eintritt, - dasselbe ist aus einem Palast des Grafen von Holland zu seinem heutigen Zweck um 1635 umgebaut. Frans Hals ist durch eine grosse Anzahl seiner berühmten Porträt-Gemälde vertreten, darunter das \*Festmahl der Offiziere des Schützencorps zum heil. Georg, und andere. Auch Waffen und Altertümer von verschiedenem Kunstwert zeigt der Kastellan, darunter den \*St. Martinsbecher.

Hinter dem Stadthause im Prinsenhof die Stadtbibliotheek, geöffnet Dienstag und Samstag nachm. 2-4 unentgeltlich. In der breiten Jansstraat, welche auf den Zeevischmarkt (Nordseite der Groote Kerk) mündet, liegt von der Kirche aus 1. das Provinzial-Gouvernement, desgleichen das Provinzial-Archiv.

Von der Ostseite der Groote Kerk durch die Damstraat zu Teylers Museum, Sparen bei der Gravesteenenbrug, mit Ausnahme Samstags, Sonntags und Festtags täglich freier Eintritt, Besuchsstunden sind im Portal einzusehen. Physikalische und naturhistorische Sammlungen, Gemälde, Kupferstiche, Zeichnungen, Bibliothek; Peter Teyler van der Mulst, Haarlemer Handelsherr, ist der Stifter dieser sehenswerten Sammlungen. Hier ist man auch ganz nahe dem Museum voor Natuurlyke Historie von der holländischen Gesellschaft der Wissenschaft, Sparen zwischen der Gravesteenen- und der Melkbrug.

Vor der Südfront der Stadt das Haarlemer Hout (Haarlemer Holz), von der vom Bahnhof kommenden Pferdebahn durchschnitten; östlich vom Dreef-plein und dem dahinter liegenden Florapark, neue geschmackvolle Parkanlage mit architektonisch ausgezeichneten Villen, \*Paviljoen Welgelegen, einst Lustschloss Königs Louis Napoleon, jetzt Staatseigentam. Eingang von der Südseite, zwischen den beiden Freitreppen bei der Laokoongruppe. Das Gebäude enthält in seinen Parterreräumen das Kolonial-Museum, tägl. geöffnet von 10-4<sup>1</sup>/<sub>2</sub> Uhr, Eintritt 0,25 fl., mit den Rohprodukten, welche die niederländischen Kolonien erzeugen, und deren Verarbeitung in den verschiedensten Stadien ihrer Ver-

In dem oberen Stockwerk das Museum von Kunstnijverheid, tägl. geöffnet von 10-4 Uhr, Eintritt 0.25 fl., Sammlung der niederländischen Gesellschaft zur Förderung des Gewerbefleisses, und eine Sammlung von Gipsabgüssen und Gemälden als Ersatz für die nach Amsterdam verlegte Gemäldesammlung.

220

Die **Blumenzucht** von Haarlem hat Weltruf, namentlich im Mai zur Hyacinthenblüte kann man ganze Felder von Hyacinthen, Tulpen, Anemonen u. s. w. bewundern. Die hervorragendsten Gärtnereien sind: *E. M. Krelage & Sohn*, kleine Houtweg 23; van Eden & Comp., Wagenweg; van Schertzer & Sohn, Raamsingel; van Meeuwen, Wagenweg; van J. Ruysenaars, Kampersingel, und die ausgedehnte Blumenund Baumzucht von van Zocher & Schneevoogt, Kloppersingel. Zutritt wird gern gestattet, Besichtigung empfohlen, vorm. 10-12 Uhr oder nachm. 2-4 Uhr, im Sommer 6-8 abends; dem herumführenden Gärtner ein Trinkgeld.

Ausflüge: nach Zandvoort, kleines aufblühendes Bad, der Spaziergang am Strande bis *Ijmuiden* (R. 16, S. 210) ist empfehlenswert.

Mit Bahn, wo man von Stat. Overveen zu beiden Seiten die Dünen hat nach Zandvoort 27 km 20 Min. 0,60, 0,45, 0,30 fl. Droschke: eine Pers. 3,50 bis 4,50 fl.; für vier Pers. den ganzen Tag 12-15 fl.

Hôtel Kurzaal; Groote Badhuis, Table d'hôte 6 Uhr; Hôtel Victoria; Hôtel Kaufmann; Café-Restaurant Belvedere u. a.

#### Nach Bloemendaal.

Tram vom Bahnhof zum Hotel Kennemerland in Bloemendaal tägl. 19 mal hin und zurück; einfache Fahrt 0,20 fl., nach Overveen 0,10 fl., von Overveen nach Haarlem 0,15 fl.; an Sonn- und Festtagen werden noch vier Fahrten eingelegt. Hötel Kennemerland. Klein-Zommerzorg. Saxenburg. Velserend Logement, bei der Ruine Brederode.

Bloemendaal ist ein Komplex von zahlreichen architektonisch schönen und malerisch in Parkanlagen gelegenen Villen und kleinen Häusern. Wenn man dem Zijlweg bis an den Busch zum ersten Kreuzweg folgt, hat man nach Bloemendaal r. zu gehen. Links führen Wege in die Dünen; es ist nicht ratsam, denselben zu folgen, da sie meist in einem welligen Terrain endigen, das man nicht übersehen kann, und ein Verirren leicht ist. Nördl. von Bloemendaal und östl. der Jagtduin, die grosse Irrenanstalt Meerenberg, westlich davon die voormalige Blauwe Trappen, die höchstgelegene Düne mit freier Umsicht, man sieht die Leuchtürme von Ijmuiden, das Meer sieht man aber nicht, dagegen Haarlem u. s. w. Die hohe Düne fällt gegen das Land ziemlich steil ab. Von hier führt ein Weg zu der Ruine Brederode, Reste eines Backsteinbaues, Stammsitz des gleichnamigen Grafengeschlechts; weiter erreicht man das Logement und Café Velserend, hübsch im Busch gelegen.

Hübsche und empfehlenswerte Partien sind nach: Vogelenzang, Bennebroek, die man 'auf einer Tour besuchen kann; oder über Heemstede zum Haarlemer-Meer-Polder (S. 218).

# 19. Haarlem-Helder.

### a) Haarlem-ljmuiden-Uitgeest, 18 km.

Die Bahn durchläuft ein anmutiges Gelände, dessen Schönheit in dem reizenden Dorfe Bloemendaal (s. S. 221), wo Parkanlagen mit geschmackvollen Villen wechseln, gipfelt. Stat. Zandpoort 4 km (*Duinlust*, Hotel, herrlich in buschreichem Garten gelegen), 1 km westl. hinter dem Busch die grosse Provinzial-Irrenanstalt *Meerenberg* und prächtige Viehweiden. Von dieser Station kann man auch die Ruine Brederode (S. 221), desgl. die Voormalige Blauwe Trappen (S. 221) ersteigen, mit freiem Panorama. An Driehuizen vorbei nach Velsen 10 km (S. 216). Stat. Ijmuiden 14 km, oberhalb der Schleusen. Weiteres siehe Route 16, i.

Die Hauptbahn überbrückt den Noordzee-Kanal. Stat. Beverwijk 11 km, auch Station für das 1,5 km westlich liegende kleine See-Bad *Wijk am Zee* (Bad-Hotel); *Beverwijk*, 4000 Einw. — (tägl. 10 mal Tram nach Wijk am Zee hin und zurück) — zeichnet sich durch hübsche Garten- und Parkanlagen aus.

Stat. Uitgeest 18 km, wo die Bahn die von Amsterdam kommenden Reisenden aufnimmt.

### b) Uitgeest-den Helder, 53 km.

Die Bahn geht durch das Kennemerland nach Alkmaar 33 km (s. S. 214).

Hinter Alkmaar, wo der Noord-Hollandsch-Kanaal überbrückt wird, Stat. Hugowaard; weiter über die Stationen: Noord-Schaarwoude, Schaagen (Hotel Broersma, früher Steenman; Hôtel De Ros, A. Vader), Städtchen mit 3750 Einw., dann überbrückt die Bahn zum zweiten Mal den Kanal. Beim Fort Admiral Dirks wird die Festungslinie durchschnitten.

### Stat. Helder (Nieuwediep) 75 km.

Hotels: dicht bei der Station Hötel Bellevue. Hötel Toelast, beim Buitenhaven, Van Woerden, Wagen zu allen Zügen. Hötel den Burg, Verkehr der Schiftskapitäne, prächtige Aussicht.

Jaagschuit von Helder nach Schagerbrug tägl.

Dampfboot Nieuwediep-Amsterdam tägl. zweimal 1,95, 1,35 fl. Nieuwediep-Texel tägl. dreimal 0,60, 0,40 fl.

Nieuwediep-Helder, starke Festung mit 22 134 Einw. Die ersten Verteidigungswerke wurden von Napoleon I. 1811 <sup>1</sup>urch spanische Kriegsgefangene aufgeführt.

Digitized by Google

Nieuwediep ist der Hafen des Noord - Hollandsch-Kanaals, hier sind die Magazine der Marine, die Schiffswerfte sowie die Kadettenschule, "Het Maritime Etablissement Willemsoord" genannt; mit der grossartigen Dockschleuse, dem grossen nassen und den beiden kleineren, dem alten und neuen trockenen Dock. Hier im Hafen, dicht vor Hotel den Burg, liegen die Kriegsschiffe verschiedener Nationen; den Besuch vermittelt der Wirt, wenn man sich nicht selbst dafür verwenden will. Ein Spaziergang den Quai entlang ist sehr interessant.

Der grosse Helder-Deich gehört zu den ersten Bauwerken dieser Art. Er schützt die ganze Anlage dahinter. Der Deich ist ein Riesenwerk, auf dessen Krone die herrliche Promenade zwischen Helder und Nieuwediep. Er ist aus norwegischen Granitblöcken erbaut und von solchen Dimensionen, dass die niedrigste Flut stets noch das Fundament bespült, die höchste Flut aber nie die Krone erreicht.

Jedem Reisenden ist der Spaziergang oder eine Spazierfahrt auf diesem Deich zum Fort *Kijkduin* mit dem hohen Leuchtturm (Vuurtoren) anzuraten.

Der Vuurtoren (Leuchtturm), dessen Ersteigen wegen technischer Einrichtung und umfassender Umschau lohnend, liegt östl. vom Fort *Kijkduin*, davor eine etwa 30 m hohe Dünenwand und dann der doppelt so breite Strand feinsten Sandes.

Der Leuchtturm ist ganz aus Eisen konstruiert, zeigt im Erdgeschoss 16 Seiten von 56 Schritt Umfang, die sich nach oben durch 13 Stockwerke allmählich verjüngen. Ueber dem Eingang die Inschrift: "Wilhelm III, König der Niederlande, 1877." Bevor man den Turm besteigt, fragt man im vorstehenden Hause nach dem Wächter, der oben einen guten Tubus hat, freundlich alles erklätt und ein entsprechendes Trinkgeld annimut.

# 20. Inseln Texel, Vlieland u. s. w.

Vom Leuchtturm bei Fort Kijkduin sieht man nördlich einen Streifen Landes, das ist die Insel Texel, von fast 19 000 ha Flächeninhalt, mit 7300 Einw. Tägl. Abfahrt von Nieuwediep (s. Route 19, S. 222).

Wer Zeit und Vergnügen an Wasserfahrten, Fischfang und Vogeljagd hat, dem mag ein Besuch der vor der holländischen und deutschen Küste gelegenen Inseln, welche von Texel aus in östl. Richtung folgen, empfohlen werden. Auf allen ist das Klima sehr gesund, sie haben meist einen vortrefflichen Wellenschlag auf einer oder der andern Seite, zahlreiche Seevögel nisten auf allen Inseln; ihre Eier bilden einen Handelsartikel. Wiesen und Weiden, Rindvieh und Schafzucht. Auf allen findet der Tourist ohne hohe Ansprüche ein passendes Quartier bei freundlicher Bevölkerung.

Das Dampfboot durchläuft eine Strecke von 10 km und legt auf der S.-O.-Seite der Insel Texel im Hafen von Unde-Schild an, 3 km landeinwärts der Hauptort de Burg, von hier zur Nordspitze de Coksdoorp 15 km. Die Einwohner der Insel leben vom Ertrage der Schafzucht. Es werden uber 30 000 Schafe auf den ausgedehnten Weidegründen gehalten.  $1/_4$  Million Pfund feiner Wolle kommt jährlich in den Handel, und die grünen Käse von Texel haben ebenfalls einen grossen Ruf auf dem Markt. Der nördl. Teil heisst das Eierland, im Westen durch die Dünen, im Norden und Osten durch die Deiche von 1835 geschützt, vor welchen sich noch der Endrachts-Polder und der Polder het Noorden ausdehnen.

Von Texel jenseits des Eyerlandschgat liegt die Insel Vlieland, sie hat Postverbindung von ersterer über de Coksdoorp, das Posthaus liegt ziemlich in der Mitte dieser langen, schmalen Insel. Von Ost-Vlieland Post-Bootverbindung nach Westerschelling, dem Hauptplatz der Insel Terschelling; zwischen dieser und Harlingen, fast in der Mitte, liegt das Eiland Grind. 6 km von Westerschelling liegt Midsland, mit Bootsverbindung nach Harlingen 25 km, von wo Postverbindung mit Insel Ameland zur Ortschaft Ballum, von der 3 km westl. Hollum und 5 km östl. Nes liegt.

Die nächste Insel, **Schiermonnikoog**, hat nur eine Ortschaft gleichen Namens. Es folgen die kleinen Eilande *Rottumerplaat*, dann *Rottum*.

Weiter östlich die erste deutsche Insel, Borkum, Postverbindung mit Emden 57 km.

# **21. Haarlem - Leiden - 's Gravenhage**, 43 km.

Von Haarlem zur Stat. Vogelenzang 8 km, westl. davon die Villa Cornelius; östl. Bennebroek (s. S. 221). In studlicher Richtung durchschneidet die Bahn den östl. Abfall der Nordsee-Dünen, links breitet sich der Haarlemer-Meer-Polder aus. Es folgen die Stationen: Veenenburg 13 km, Piet-Gijzenbrug 19 km, Warmond 25 km, dann Leiden 28 km.

#### Leiden, 49 049 Einw.

Der Bahnhof liegt im N.-W. der Stadt, an der Landstrasse nach Haarlem. Droschke vom Bahnhof in die Stadt 0.75 fl.

Dampftram nach dem Haag tägl. h. u. z. 10 mal; nach Voorschoten und Wassenaar tägl. 8 mal h. u. z.

Dampftram nach Katwijk aan Zee tägl. 16 mal h. u. z.

Dampftram nach Haarlem 14 mal h. u. z., einfache Fahrt 10 und 15 Cts.

**Dampfboot** nach Katwijk aan Zee von Beestenmarkt, täglich mehrmals 0,30, 0,15 fl.; nach Amsterdam tägl. 0,80, 0,80 fl.; nach Bodegraven; nach Haarlemer Meer: nach Lisse 0,30, 0,25 fl.; nach Noordwijk 0,20, 0,124/3 fl.

Omnibus nach Leiderdorp 0.20 fl., täglich mehrmals.

Hôtels: \*Hotel Central, Willems, Breestraat, auch Café-Restaurant, Deutschen empfohlen. Goude Leeuuo, nahe der Post und dem Blumenmarkt, Z. u. F. 2 fl., M. 21/4 fl., holl. Genre. \* Hotel Levedag, nahe dem Stadhuis, deutsche Bedienung, Z. u. F. 21/2 fl. Hotel de la Poste, van Tellingen, auch CaféRestaurant, Aalmarkt 17. Logement den Burg, bei der Burg, Geschäftsreisende.

**Café-Bestaurant:** Zomerzorg, gegenüber dem Bahnhof, am Straatweg naar Haarlem, mit hübschem Garten (Studenten-Verkehr), neben dem Gastzimmer ein Saal zum *Kolven-Spiel* (Billard und Ball); *Stadt Nürnberg*, Breedstr., Erlanger Bier.

#### Hauptsehenswürdigkeiten,

1. Das \*städtische Museum (an der Oude Vest), Oude Singel, tägl. von 10-4 Uhr gegen 0,10 fl. a Pers. geöffnet, Sonntags und am 3. Oktober, Ende der Belagerung, frei.

2. \*Museum van Oudheden (Altertümer-Museum), neben Hötel Goude Leeuw, Sonntag von 12. Dienstag, Donnerstag und Sonnabend von 11-4 Uhr kostenfrei geöffnet; ausserdem tägl. von 7 Uhr morgens bis 7 Uhr abends zu besichtigen, 1 und 2 Pers.  $4_2$  fl., mehr Pers. entsprechend mehr.

3. 's **Bijks-Museum** van natuurlijke Historie (Naturhistorisches Museum) an der Rapenburger Gracht, ausser Sonntag tägl. von 10-4 Uhr geöffnet.

4. Het Bijks ethnographisch Museum, Nieuwe Hoogewoerd, bei der Kraijer-Straat, tägl. von 10-4 Uhr, Sonntag 1<sup>1</sup>/<sub>2</sub> St. später geöffnet.

5. Tuin der Akademie (hortus botanicus), hinter der Universität, Rapenburger Gracht; in demselben das Observatorium, Sternwarte.

Vom Bahnhof aus beste Reihenfolge, wie oben angegeben.

Leiden liegt an dem Gewässer. welches den Namen "alter Rhein" bewahrt hat. Dieser sogenannte "oude Rijn", welcher in verschiedenen Armen durch L. fliesst, erscheint als eine stillstehende Wasserfläche, welche nur nach Oeffnung der Schleusen in Bewegung kommt, um langsam dem Meere zuzufliessen.

Es ist eine der ältesten Städte, vielleicht schon röm. Niederlassung, die einst an 100 000 Einw. hatte, von Bedeutung als Universitäts-Stadt und auch als Geburtsort hervorragender Gelehrter und grosser Künstler, wie Lucas van Leyden, Jan van Goyen, Jan Steen, Rembrandt van Rijn,

Griebens Reise-Bibl.: Belgien-Holland. 5. Aufl. Digitize 15 GOOGIC

Frans van Mieris, Gerard Dow, Jan Lievensz, Gabriel Metsu, Willem van Mieris u. a., nicht minder bekannt durch die furchtbare Belagerung der Spanier im Jahre 1574, 24. März bis zum 3. Oktober, von der sie endlich durch den Admiral Boisot befreit wurde, der die Deiche durchbrechen liess und durch Ueberschwemmung von 80 km die Spanier zum Abzuge zwang. An die furchtbare Pulverexplosion am 12. Januar 1807 erinnern noch die unter dem Namen *Ruine* bezeichneten Plätze.

Vom Bahnhof in den Straatweg nach Haarlem, an Koffiehuis Zomerzorg links vorbei zu den Anlagen vor der Rynsburg'sche Poort, r. geht es zum grossen Universitäts-Krankenhaus; in der Nähe des Eingangs in die Stadt das Boerhave-Standbild (berühmter Arzt, gest. 1738), nach Professor Strakée, weiter zum städtischen Museum (neue Anlage) in der alten Tuchhalle (Lakenhal), in der Mitte/des 17. Jahrh. erbaut, mit Merkwürdigkeiten und Altertümern, auch Gemälden bezüglich der Stadtgeschichte.

Besonders zu beachten im Treppenhaus die Glasmalereien; I. Etage: dem Eingang gegenüber Gobelinarbeit (Teppich, Scene aus der Belagerung) aus dem 16. Jahrb., dann Gold- und Silberarbeiten und Kunsteschen, Minzen, Medaillen etc., Gemälde (Porträts), Regentenstäcke und Altertümer aller Art; II. Etage: Gemälde, besonders Scenen aus der span. Belagerung darstellend, Waffen, Trophäen etc.

Der älteste Teil der Stadt, im Centrum gelegen, ist die **Burg** auf einer Anhöhe, die gute Umschau gewährt, möglicherweise ursprünglich ein römisches Kastell, jetzt Eigentum des Hotels zur Burg; Nichtgäste haben ein kleines Eintrittsgeld zu zahlen. Nahe dabei die **Pankratius-Kirche**, spätgot., mit dem bescheidenen Denkmal des Bürgermeisters *van der Werff*, des tapferen Verteidigers der Stadt gegen die Spanier 1574. In der Breedstr. das **Stadhuis**, Rathaus, altertümliches Bauwerk aus dem 16. Jahrhundert mit einer Inschrift auf die erwähnte Belagerung. Weiter in der Breedstr. nach dem Bahnhof zu der grosse *Konzertsaal* und die *Minerva Societeit*, Vereinslokal der Studenten. Dicht dabei die Post; dann Hötel Goude Leeuw und dann das \*Museum van Oudheden, Altertümer-Museum, schräg gegenüber der Papenstr., 4 Stockwerke.

1. Stockwerk: indische und egyptische Götterbilder. Römische und griechische Skulpturen. Kopf des Dionys. Egyptische Skulpturen, egyptische Grab. – 2. Stockwerk: Egyptische Altertümer, Menschen- und Tier-Mumien, Papyrus-Handschriften. Griechische und römische Altertümer, sehr wertvolle griechische Grabmonumente. – 3. Stockwerk: Gipsabgüsse nach antiken Bildwerken. Modelle verschiedener Art. vöm., griechische Yassen, Thongofüsse u. s. w., auch Bronzen, Waffen u. s. w. – 4. Stockwerk: interessante Modelle, aus Kork gearbeitet, darunter Hünengrab, wie es in der Provinz Drenthe gefunden. Pfahlbauten, germanische Altertümer verschiedener Art.

Digitized by Google

Nicht weit davon 's Rijks-Museum van natuurlijke Historie. Naturhistor. Museum, das grösste in Holland, eins der bedeutendsten in Europa an Gegenständen aus den Kolonien Hollands, besonders aus Ost- und West-Indien: auch enthält es ein kompletes Kabinett für vergleichende Anatomie und eine reiche, vortrefflich geordnete Mineraliensammlung. Durch die Houtstr. zur St. Peterskirche. das Pantheon der holländ. Gelehrten, in der ersten Hälfte des 14. Jahrhunderts erbaut und grösstes Gotteshaus der Stadt. Unter den Grabdenkmälern ist auch das des berühmten Arztes Boerhave. Vor der Kirche der Pieterkerk-Platz. mit der Rapenburg-Gracht durch den Kloksteeg verbunden; in letzterem erinnert ein Denkstein an John Robinson, der hier 1625 starb. Jenseits der Rapenburg-Gracht das Academiegebouwen, die Universität, um 1575 gegründet, der die grössten Gelehrten einen europäischen Ruf schafften. Tm Senatsaal die Bildnisse aller ihrer Professoren vom Anfang bis auf die Neuzeit. Hinter der Universität der Tuin der Academie, Botanischer Garten, System Linné; besonders reich an ostindischen Pflanzen sind die Gewächshäuser, auch für den Laien von Interesse. Am südl. Ende das Observatorium. die Sternwarte, mitten in den schönen Anlagen. Ein Spaziergang durch dieselben ist jedem Besucher Leidens zu empfehlen. Von hier zur Ruine zu beiden Seiten der Steenschuur-Gracht, zwei grosse Plätze, zum Teil mit Bäumen bepflanzt, einst mit Häusern besetzt, welche durch die furchtbare Pulver-Explosion am 12. Januar 1807 zerstört wurden.

Von der Ruine durch die Nobelstr. und Oude Hoogewoerdstr. zum het Rijks ethnographisch Museum, Ethnographischen oder Siebold'schen Museum, so genannt nach der Sammlung des Oberst v. Siebold.

Fast um die ganze Stadt schöne Spaziergänge in anmutigen Garten- und Parkanlagen, deren grüne Bäume, mit zahlreichen Windmühlen darüber, dem Orte von aussen einen gewissen landschaftlichen Reiz verleihen.

Ausflug nach Katwijk aan Zee mit Dampfboot oder Dampftram (s. S. 225).

Die Chaussee geht auf dem l. Ufer des alten Rhein entlang, r. und jenseits hübsche Villen in annutigen Gartenanlagen, kreuzt die nach dem Haag führende Eisenbahn und erreicht über *Falkenburg* und Katwijk aan Rijn das Seebad **Katwijk aan Zee** (\*Grand Hôtel des Bains; Hötel de Rijn u. a.), viel von Holländern besucht. <sup>1</sup>/<sub>4</sub> St. nördl. liegen die

Digitized by USOOgle

berühmten Schleusenwerke, welche den alten Rhein zum Meere durchlassen.

Die Schleusen von Katwijk waren 1807 vollendet und sind neuerdings zur Trockenlegung des Haarlemer Meeres vergrössert worden. Sie bestehen aus einer Aussenschleuse (Buitenschluis) am Meer, mit 5 Paar Thoren, dann einer zweiten Schleuse (Duikerschluis) mit 4 Paar Thoren, und zwei Binnenschleusen mit 2 Paar Thoren. Zur Flutzeit sind die Thore geschlossen, während der Ebbe bleben sie gegen 6 Stunden geöffnet. Schleusen, hydraulische Prachtwerke. Deiche und die damit zusammen-

Schleusen, hydraulische Prachtwerke. Deiche und die damit zusammenhängenden Anlagen sind einzig in ihrer Art, daher auch für den Laien höchst sehenswert.

Von Leiden nach Utrecht 50 km, 11/2 St.

Bei der Weiterfahrt von Leiden nach Süden wird bald hinter der Station der alte Rhein überbrückt; es folgt Stat. Voorschoten 33 km. Von hier Dampftramway: Linie Leiden-Voorschoten-den Haag, und Voorschoten-Wassenaar. Von Voorschoten wendet die Bahn etwas mehr westl.; nach kurzer Fahrt wird r. im Vorblick Het Bosch sichtbar. Station den Haag 43 km.

# 22. Haag (Den Haag oder 's Gravenhage), 150447 Einw.

Bahnhöfe: a) Holländ. Bahnhof, im Studen der Stadt, für: Amsterdam, den Helder, Alkmar, Haarlem, Leiden, Delft, Schiedam und Rotterdam.

Beim Ausgang ans dem Stationsgebünde ist die Stat. dos Pferdetram mach Scheveningen, angenehme Fahrt durch die Stadt und den Scheveninger Busch, 5 Sectionen; jede Section 5 Cts.

**Dampftram** (beim Ausgang aus dem Stationsgebäude links) mach Schevenlagen, 3 Sectionen. Fabrgeld für jede Section I. Kl. 12,5, II. Kl. 10 Cts. Abonnementskarten: 20 Fahrten für eine Section 1,80, 1,50 fl.

Haag - Loosduinen, Stat. Loosduinsche Brug (über die West-Singels-Graacht), à Person 25 und 20 Cts.

Ijesel-Dampftram: den Haag-Voorburg-Wykerbrug-Voorschoten-Leiden; Abfahrt vom Bezuidenhoutschen Weg.

b) **Bhein. Bahnhof** (*Ryn-Spoorweg*), im Osten der Stadt, vor der Rynstraat, für Emmerich, Arnheim, Utrecht, Amsterdam und Rotterdam.

Dampftram: den Haag-Badhuis 25 und 15 Cts., im Abonnement für 10 Karten 15 und 10 Cts.

Elektrischer Tram: den Haag-Kurhaus, Nieuwe Parkweg.

**Dampftram:** den Haag-Ryswyk-Delft-Stat. Huyghensplein am Huygens-Park: bis Ryswyk 10 Cts, bis Delft 20 Min. 25 Cts.

**Broschken.** Für eine Fahrt von ¼ St. 1 und 2 Pers. 0,60 fl., 3 oder 4 Pers. 0,85 fl.; Stundenfahrten für 1 und 2 Pers. die St. 1 fl., 3 und 4 Pers. 1,25 fl., jede angefangene halbe St. nach der ersten St. 0,50 fl. Gepück pro Stuck 10 Cent. Trinkgeld darf nicht gefordert werden. Das Chausseegeld hat der Fahrgast extra zu zahlen. Zweispänner die Hälfte mehr.

Post (Postkantoor), Kerkplein, geöffnet von 6,15 morgens bis 10 Uhr abends, Sonn- und Festtags von 9 Uhr morgens bis 2 Uhr nachm. Hülfs-Postämter, Furkstraat, geöffnet von 9-4 Uhr, Balistraat 26, van Galen-

228

straat 42, Boekhorststraat 157, Fluweelen Burgwal 16, Werktags geöffnet von 9-3 Uhr und von 6-8 Uhr.

Telegraph (Telegranfkautoor), mit Nachtdienst, Prinsenstraat, T.-Hulpkautoor, Parkstraat, an Werktagen geöffnet von 9-4 Uhr. Auch T.-Dienst auf allen Post-Nebenämtern.

Telephoonkantoor, Ecke Gedempte Spui und Wijd Achterom, an der Tramlinie zum Plein.

**Gesandtschaften:** Deutsches Reich, Bezuidenhout 43; Oesterreich, Koorte Voorhout 6; Italien, Mauritskade 9b; Russland, Lange Houtstraat 19; Schweden und Norwegen, Bazarstraat 9, u. s. w.

Bankiers: Hollandsche Bank, Plein 17; Bank van Leening, kleine Lombardstraat.

Hotels: \*Bellevue, van Velsen, Bezuidenhoutsche Weg, nahe dem Rhein. Bhf., I. R., Diplomaten. \*Oude Doelen, Tournooiveld, nahe dem Klub, Zimmer von 1,50 fl. an. \*Hotel des Indes, Lange Voorhout, wo das Koninklijk Penningkabinett auf derselben Seite ist, Table d'hote 5½ Uhr. \*Imulez, Koorte Voorhout, in sehr schöner Lage, vor dem Denkmal des Herzogs von Sachsen-Weimar, und der Schouwburg gegenüber, Familien empfohlen. Europe, Lange Houtstraat, in der Nähe des Prins Mauritshuis, gute Küche. Marechal de Turrenne, Nieawe Markt, Diner Table d'höte 3½ fl., gut. Het Keizershof, Buitenhof, neben dem Hause der Gesellschaft Eendracht. Hotel Central, Lange Pooten (J. Jacobs), auch Grand Café-Restaurant, Diner Table d'höte 2 fl., F. 0,70 fl. De Ive Steden, Buitenhof, gegenüber dem Ministerium des Aeussern, gelobt. De gouden Leeuw, Hofstraat. De Tvelasi, Groenmarkt. Hotel du Fussage, Buitenhof. De Nederlanden, Huygenspark, hübsch und dem Holl. Bhf. nahe gelegen. Zeven Kerken van Bome, Spuistr. Hötel du Commerce, Spuistraat. Maassen, Wagenstraat. Englisch Hof, Gravenstraat.

In allen Hotels kann man zwischen  $4\frac{1}{2}$  und  $6\frac{1}{2}$  Uhr an der Table d'höte teilnehmen.

**Restaurants:** In dieson wie in den meisten Cafés sind jederzeit gute Speisen zu erhalten. \*J. van der Pijl, Plasts 18 (neben dem Kunstkabinett von Boussod, Valadon & C.), I. R., französ. Kuche, Diner von 1.50 fl. an und höher, und auch à la carte. – Grand Café de la Hollande Méridionale, gegenüber dem Stadhnis am Groenmarkt, I. R., viele Zeitungen und Zeitschriften. \*Restaurant Royal, Ecke Vijverberg und Kneuterdyk (neben dem Kunstkabinett von Steengracht) Café Riche, Buitenhof-Passage. \*Maassen, Wagenstrat, gutes Bier. Rhein. Bahnhof, à la Carte.

Kofflehulzen, Cafés: Zuid-Hollandsch-, Vischmarkt, gegenüber der Grooten Kerk. Fransche, Plein, Prinz Wilhelms-Standbild gegenüber. Café Münchner Bierhuis, Prinsengracht, Ecke Boekhorststrast. Münchner Bierhuis, Spuistraat. Le Corbeau, Casuariestraat. Café Neuf, Stationsweg. Het gouden Hoofd, Hoogstraat, Ecke Groenmarkt. Compagnie Bordelaise, Buitenhof, Passage. \* Linke, Veenestraat, viel von Deutschen besucht. Nieuw gouden Hoofd, Noord-Einde, beim Plasts.

Banketwinkel, Konditoreien: Wagenstraat, Schoolstraat, Hoogstraat, Lange Pooten, Lange Houlstr. und Het Plein.

Badinrichting, Bäder: Kerkplein, der Westfacade der Groote Kerk gegenüber: Mauritskade, wenn man den Tram vom Vijverberg benutzt, muss man vor der Singelgracht (breite Brücke) aussteigen und links zu der zu den Bädern führenden kleinen Brücke gehen.

#### Sehenswürdigkeiten.

\*\* Prins Mauritshuts, Binnenhof, Ecke Koorte Vijverberg. Koninklijk Kabinet van Schilderijen, tzglich unentgeltlich geöffnet von 10-4 Uhr im Sommer (1. April bis 31. Oktober), und von 10-3 Uhr im Winter. An Sonnund Festiagen von 12<sup>1</sup>/<sub>9</sub> Uhr ab. Die Gevangenpeert, zu besichtigen die Sammlung von Marterwerkseugen von 10-4 Uhr, an Sonn- und Festiagen von 12<sup>1</sup>/<sub>2</sub>-4 Uhr.

Kunstkabinett van den Heer Couvée, Lange Pooten.

Kunstkabinett van de Heeren Boussod, Valadon & Co.

Kunstkabinett van Ihr. Steengracht.

Gemeente Museum, oder "Hangsch Museum", Koorte Vijverberg, hoek (Ecke) Tournooiveld, ausser Samstag täglich von 10-3 Uhr, Sonntage von 1-3 Uhr zu besichtigen.

Museum Meermanno-Westreenlanum, an der Prinzessegracht 30, selten geöffnet, nur am 1. und 3. Donnerstag jeden Monats von 10-3 Uhr; Erlaubniskarten zur Besichtigung sind tags vorher vom Direktor der Königlichen Bibliothek zwischen 10-3 Uhr zu erbitten.

\*Modelsaal im Ministerie van Marine, Lange Voorhout, schräg gegenüber der Bibliothek und Penningkabinet, ausser Sonntag täglich von 10-3 Uhr zu besichtigen.

Koninklijke Bibliotheek, Lange Voorhout, täglich geöffnet von 10-2 U. Koninklijk Penningkabinet, Lange Voorhout, geöffnet Montag, Dienstag und Freitag 10-3 Uhr. (Münz-, Medaillen und Kameen-Sammlung.)

Koninklijke Bazar, Zeestraat.

Panerama, Zeestraat.

#### Bei beschränkter Zeit.

Vom Rhein. oder Holl. Bahnhof zu Vuss in <sup>1</sup>/<sub>6</sub> bez. <sup>1</sup>/<sub>2</sub> St. zum Plein: Standbeeld van Prins Willem auf der Nord-West-Ecke des Platzes, in der Strasse Vijverberg, und hier gleich links das "Prins-Hauritahuis mit der weltberühnten Gemälde-Sammlung; dann, bein Verlassen des Gebäudes, rechts durch den Binnenhof: bei dem Heraustreten r. ein Teil des Vijvers, und im Vorschreiten, auf der Ostseite des Buitenhofd, Standbeeld van Koening Wilhelm IL; hinter dem Standbilde, rechts wondend, durch die Gevängenpoort, zum Plaatis, dem rechts (östL) gegenüber der Vijverberg. Vom Plaats geradeaus passiert man die breite, platzartige Strasse, Kneuterdijk. Nach Ueberschreiten der ersten Querstrasse rechts, kommt man zu dem langen, mit Büumen befänzten Platz: Lange Voorhout. Rechts das Palais Ministerie van Marine mit interessantem Hodellssal. Durch die Anlagen schräg gegenüber zur Köziglichen Bibliothek und dem Penningkabinet. Geradeans durch die Anlagen zum Eckhause von Tournooiveld, dem Gemeente- oder Haagsch-Musseum. Von hier kann man den Tram benutzen, der quer über den erwähnten Vijverberg zum Pietin 1913 und nach Scheveningen führt.

Haag, Königliche Residenz, Sitz der Generalstaaten und obersten Landesbehörden, ist eine Hof- und Luxusstadt, durch Paläste und grosse, mit Bosquets und Alleen besetzte Plätze ausgezeichnet. Die 1<sup>1</sup>/<sub>2</sub> hunderttausend Einwohner (<sup>1</sup>/<sub>3</sub> katholisch, <sup>2</sup>/<sub>3</sub> protestantisch) können mit anderen niederländischen Städten, was kaufmännische Bedeutung anbelangt, nicht konkurrieren. In der Veenestraat und Wagenstraat, dem Nordeeind und der Spuistraat bewegt sich der Hauptgeschäftsverkehr der Stadt.

Geschichtliches. 's Gravenhage (d. i. des Grafen Gehege) war von jeher ein Fürstensitz, daran auch die 500 jahrigen Eichen im Haagschen Walde (het Bosch), dem schönsten Park Europas, erinnern, gegen die unter allem Zeitereignissen nie eine Axt gehoben wurde (die Pferdebahn nach Scheveningen führt durch denselben). 1250 verwandelte Wilhelm II., Graf von Holland, den

Digitized by Google

alten Jagdsitz in einen Palast (eine Burg mit Wassergraben, drei Brücken und drei Thoren), um denselben entstand der Binnenhof, dem die anderen Stadtteile folgten. Zum Sammelplatz der vornehmen Welt machte es der Napoleonide Louis Bonaparte, König von Holland.

Zum Plein. a) vom Holl. Bahnhof: nachdem man das Stationsgehäude nach der Stadt zu durchschritten, folge man dem Tramway-Geleise, welches zuerst über einen Platz Huijghensplein, mit hübschen Anlagen rechts, Huijghenspark, daran das Hotel de Nederlanden, dann hinter einander über zwei Brücken geht. Wenn man von der zweiten Brücke links geht, kommt man zum Standbild von Spinoza in der Paviljoensgracht, dem Hause schräg gegenüber, wo der Gelehrte gewohnt und 1677 gest.; man hat sich hinter der zweiten Brücke einmal rechts, dann links, und noch einmal rechts zu wenden. gleich darauf rechts das Kunst-Kabinett von Couvée; b) vom Rheinischen Bahnhof: nach idem Heraustreten aus dem Stationsgebäude geradeaus zur Riinstraat, zu erkennen an den Telegraphenstangen, die hier durchgehen, dann über die Brücke, hier rechts, bis man zum Tramway-Geleise kommt. nun links demselben folgend, zum rechts daran gelegenen Plein.

Der Plein bildet fast ein Viereck. An der Westseite des Pleins südlich der prächtige Neubau des Justiz-Ministeriums, roter Ziegel- und weisser Sandsteinbau, holl. Renaissance; nördl. davon das Palais des Hooge Raad der Nederlanden, und der N.-W.-Ecke gegenüber das Ministerium der Kolonien; auf der Nordseite des Platzes, und zwar am West-Ende, das Vereinslokal der gelehrten Gesellschaft: Witte of Literaire Societeit, Einführung durch ein Mitglied erforderlich; das nördl. Ende der Ostseite nimmt het Rijks - Archief ein, während die Südseite das Fransche Koffichuis sowie das Ministerie van Oorlog, Kriegsministerium, den Plein abschliessen.

In der Mitte dieses Platzes erhebt sich das Standbild des Prinzen Wilhelm I., von Royer in Erz gegossen, den Zeigefinger etwas gehoben, deutend auf den Beinamen "der Schweiger". In dem in der langen Houtstr. gelegenen Het Rijks-Archief, früher Palais des Prinzen von Oranien und davor Wohnung der Abgeordneten von "Amsterdam, ist eine kostbare Sammlung wichtiger alter Dokumente, darunter ein Exemplar des Westfälischen Friedensvertrags, 1648. Die Westseite des Platzes begrenzt die Strasse Korte Vijverberg, derselben folgend links zum Prins Mauritshuis, mit dem Wappen des Grafen von Holland, dessen Erbauer, Prinz Moritz von Nassau, 1679 starb. Hier ist das weltberühmte \*\*Museum "Koninklijk Kabinet van Schilderijen". (Eintr. s. S. 229.) Als Katalog sei empfohlen: "Catalogue des Tableaux et des Sculptures du Musée-Royal de la Haye par Victor de Stuers, 1885, Prix 50 Cente," welcher beim Galeriediener zu haben ist.

I. Holländische Schule: über 200 Gemilde, darunter 4 van Dyck, 2 Frans Hals, 4 Hondekoeter, 3 Jardin, 2 Ostade, 3 Potter, 25 Ravenstein, früher im Stadthuis, 5 Rembrandt, 3 Rukisdael, 9 Wouwerman. II. Vlämische Schule: 46 Kunstwerke, darunter 1 Sammet Breughel, 1 Pourbus, 1 Fr. Franken, 6 Rubens, 2 Seghers, 2 Snijders, 2 Teniers, 1 Weijden. III. Deutsche Schule: 32 Kunstwerke, darunter 5 Holbein d. J., 2 Tischbein. IV. Franzeische Schule: unter den 7 Gemilden 1 Bourdon, 1 Gellie (Claude) le Lorrarin, 2 Vernet. V. Spanische Schule: 2 Murfilo, 2 Velasquez. VI. Italienische Schule: gegen 70 Kunstwerke, darunter 2 Correggio (Kopien), 1 Michel-Angelo, 2 Rent (Kopien), 6 Rosa, 2 Sanzio (Rafael) (Kopien), 3 Vecellio (Tiziano).

Man beachte No. 111: Der junge Stier von Paulus Potter, das populärste Bild in Holland. — No. 115. **Rembrandt's berühmte Anatomie.** — No. 114. Rembrandt, Darstellung im Tempel. — No. 138. Jan Steen, Der Maler mit seiner Familie.

Beim Heraustreten aus dem Museum rechts, dem Tramway-Geleise folgend, hat man zuerst rechts das Ministerium des Innern, daneben das Ministerium für Handel und Gewerbe und gegenüber den Gerichtshof, daneben das Kanton-Gericht, und hinter demselben: Ridder-of-Loterijzaal, die Staatslotterie in dem ehemal. Rittersaal; aus diesen Gebäuden heraustretend, ist man im eigentlichen Binnenhof mit seinen Türmen, Galerien und Nebenhöfen.

Die Nordseite des Binnenhofs nimmt die Erste Kammer der General-Staaten ein, denselben gegenüber, jenseits des Thorbogens. der Raad van State und hinter diesem die Twede Kammer der General-Staaten, und südlich davon, durch einen Hof getrennt, mit der Front nach dem Hofsingel, das Zeegelkantoor. Wer die Sitzungssäle sehen will, wende sich an den Kastellan, der rechts in der Ecke des Binnenhofs, Thür No. 20, vor der Hofkapelle wohnt. Trinkgeld à Pers. 1/4 fl. Nun aus dem Thorweg heraustretend, in den Buitenhof, hat man vor sich die Statue von König Wilhelm II. († 1849), Erzguss. Die Nordseite bildet zunächst der stille Fischweiher. Vijver. Das vorspringende lange Gebäude südl. der Statue ist das Ministerium des Aeussern. Nach einigen Schritten der nördliche Eingang zur 1885 eröffneten Passage, mit einem Bazar und Restaurants, dann die Nordfront: in der N.W.-Ecke des Buitenhofs Hôtel het Keizershof, östl. daneben, nach dem Weiher zu, das Hypotheken- und Kataster-Amt, die Ecke zu dem nach Norden führenden Thorbogen bildend. An demselben links in der Ecke neben der niedrigen Thür auf schwarzer Tafel die Notizen über Zugänglichkeit der berüchtigten Gevangenpoort, vor der man steht, zu Anfang des 14. Jahrh. einer der festen Thoreingänge zum Schloss

des Grafen Wilhelm II., der zur Verteidigung und als Gefängnis diente. Hier war es, wo Johann von Oldenbarneveld seine letzten Tage verlebte und Cornelis de Witt wie sein Bruder Johann, der Verschwörung gegen das Leben des Prinzen Wilhelm angeklagt, gefangen sassen. Die unglücklichen Brüder, freigesprochen nach längerer Haft, verliessen am 20. August 1672 ihr Gefängnis und wurden von dem aufgehetzten Pöbel im wahren Sinne des Wortes in Stücke gerissen.

Gegenwärtig ist hier eine Sammlung von Marterwerkzeugen zu sehen.

Aus dem Thorbogen auf der andern Seite heraustretend, ist man auf dem *Plaats;* 1. im Vorblick Restaurant van der Pyl, daneben *\*Kunstkabinett von van Boussod, Valadon & Co.;* geradeaus sieht man am Ende der breiten, platzartigen Strasse Kneuterdijk das *Paleis van wijlen den Prinz van Oranje* und rechts daneben das Finanz-Ministerium; rechts an der Nordseite des langen Vijverberg das *\*Kabinett van Jhr.* **Steengracht** (*Baron Steengracht van Oostkapelle*), eine Sammlung von Kabinettstücken, deren Besichtigung der Kunstfreund nicht versäumen möge.

Beim Verlassen des Museums im Mauritshuis *links* in die an der Ostseite des Weihers entlang führende Strasse *Korte Vijverberg* einbiegend, hat man am Ende der Strasse, der N.O.-Ecke des Weihers gegenüber, das Gemeente Museum, in dem untern Stock eine Sammlung der Uniformen der holländischen Regimenter, in geschichtlicher Reihenfolge geordnet, sowie auf Staat und Stadt bezügliche Merkwürdigkeiten und Altertümer. Ausserdem befindet sich hier eine Sammlung "Oude en moderne Schilderijen" (Kataloge von I. C. Schiedges).

Von hier zum Tournodiveld, ein ziemlich grosser, länglicher Platz; an demselben Hotel Oude Doelen, eines der ältesten Häuser der Stadt, in dem sich schon 1563 die St. Georgs-Bogenschützen versammelten. Weiter rechts, am Klubhause vorbei, zum Theater, dessen Façade ersehen lässt, dass es nicht für diese Bestimmung erbaut wurde. Links auf der Lange Voorhout das Denkmal des Herzogs Karl Bernhard von Sachsen-Weimar († 1862). Weiter r. zum schönen Platz "Korte Voorhout", r. das Palais des Prinzen Friedrich; der Ballsaal ist sehr schön und in Abwesenheit des Eigentümers zu besichtigen; man wende sich an den Portier. Das südl. Ostende des Platzes nimmt das Palais des Prinzen Schönen der Prinzesse-Gracht ein. In die Nieuwe Prinzesse-Gracht links einbiegend, Geschutgieterij, in der Kanonstraat, die 1665 erbaute Geschützgiesserei. Das grosse Etablissement hat einen Gussofen zu 20 000 und einen andern zu 50 000 Pfund. Weiter vorwärts die Portugeesche Synagoge mit Vorhof, und etwas weiter das Museum Meermanne-Westreenianum, so genannt nach den Namen zweier unermüdlichen Sammler, welche der Stadt die Früchte ihrer Forschungen hinterliessen.

Die Bibliothek besitzt kostbare Manuskripte. 1400 Inkunabeln, seltene Ausgaben, Erstlingswarke Gutenbergs sowie des Engländers Caxton. Das Münz-Kabinett ist besonders merkwürdig durch die griechischen und römischen Münzen sowie die Medaillen, welche auf die niederl. Geschichte Bezug haben. Das Antiquitäten-Kabinett enthält wertvolle Vasen und einige Mumien.

Hier ist man in der Nähe des Zoologischen Gartens. In entgegengesetzter (südl.) Richtung vom Palast des Prinzen von Wied an der Prinzesse-Gracht *Hl. Antonius und Lodewijks Kerk*, dann die **Akademie van Beeldende Kunsten**, mit zeitweiligen Ausstellungen, Direktor A. van Delden, und jenseits der Heerengracht das **Gebouw van Kunsten en Wetenschappen**, Muzenstraat, in welchem wie in der Maler-Akademie von Zeit zu Zeit Ausstellungen sind. Von hier kann man über den Zwarte Weg, den Ostsingel, und durch die Rijnstraat (S. 231) zum Rhein-Bahnhof kommen.

Vom Denkmal des Herzogs Karl Bernhard von Sachsen-Weimar dehnt sich westl. der prächtige Platz Lange Voorhout aus, mit schattigen Lindenalleen, geschmackvollen Parkanlagen und Blumenbeeten. An der Ostseite Paleis (des verstorbenen) Prins Hendrik, das Napoleon I. bei seiner Anwesenheit 1810 im Haag bewohnte. Fast in der Mitte der Südseite des Platzes das Ministerie van Marine mit dem Modelzaal, einer sehenswerten Sammlung von Modellen aller Gegenstände der Schiffsbaukunst, Schiffsausrüstung und Schifffahrt aller Länder vom 17. Jahrh. an bis jetzt. (Besichtigung s. S. 230.) Daneben das stattliche Gebäude der Diligentia. Die nordwestl. Seite des Platzes wird vom Kneuterdijk, einem andern Platz, begrenzt. Diesem zunächst an der Nordfront der Langen Voorhout die Kloster-Kerk, daneben Algemeene Rekenkamer, Ecke der kleinen Kazernestr.

Jenseits der kleinen Kazernestr., schräg gegenüber vom Marine-Minist., da wo der Platz seine grösste Breite hat, de Konluklijke Bibliotheek, mit 250 000 Bänden und einer reichen Sammlung von Inkunabeln und Manuskripten. In demselben Gebäude Koninklijk Penningkabinet (Münz- und Medaillen-Sammlung), eine der reichsten dieser Art, mit mehr als 40000 Nummern, darunter 300 grösstenteils antike Cameen von hervorragender Schönheit.

Digitized by Google

Wendet man sich beim Verlassen dieses grossen Gebäudes rechts, so passiert man zuerst die kleine Kazernstr. (S. 234), dann geht es über die Parkstraat zum Plein 1813, jenseits und schon am Nordende des Kneuterdijk (S. 234) das Ministerie van Financien, Wohnung des 1618 zum Tode verurteilten Oldenbarneveld (s. S. 233), dann daneben Paleis van den Prins van Oranje, von dessen Südseite man die Gefangenpoort erblickt. Das Palais wurde zu Anfang des 17. Jahrh. erbaut, zu Anfang des 18. Jahrh. wurde es von König Wühelm I. für seinen Sohn, den Prinzen von Oranien, gekauft, welcher in demselben auch als König (Wilhelm II., † 1849) residiert hat.

Vor dem nach Westen gelegenen Gartenthor des Palais des Prinzen von Oranien, auf der Ostseite der breiten Strasse Noordeinde, erhebt sich das **Reiterstandbild des Prinzen Wilhelm I.**, 1845 errichtet; Inschrift: "Gubernatore Rex"; am Fussgestell die Wappen der sieben Provinzen. Diese Statue ist das hervorragendste Werk des Bildhauers Royer und das schönste Denkmal der Stadt. Der Statue gegenüber **Koninklijk Paleis,** Palais des Königs. Die Gemächer sind reich möbliert, vorzuglich die der Könign; Ahnengalerie und Tanzsaal verdienen besondere Beachtung. Während der Abwesenheit der königl. Familie kann das Palais von Fremden besichtigt werden, Meldung beim Haushofmeister.

Vom Palais links, die Strasse Noordeinde entlang, vor der Brücke I. der Hoogewal, der sich an der Singelgracht hinziehende Mauritskade; jenseits der Brücke in die elegante Zeestraat, welche Willemspark mit dem Plein 1818 westlich begrenzt.

Auf der r. Seite das **Panorama**, dann r. die Sophie-Laan, l. die Bazarstraat und dann l. der **Koninklijke Bazar**, grosser Verkaufsladen von Luxusartikeln aller Art. Vom Bazar zurück r. zur breiten Sophie-Laan, welche in den Willemspark führt, in dessen Mitte das **National-Denkmal**, zur Erinnerung an die 1813 wiedererlangte Unabhängigkeit. Die grossartige Komposition, welche in der Batavia, die das Denkmal krönt, gipfelt, ist nach Modellen von van Kempens und Jaquet in Erz ausgeführt; die Enthüllung fand 1869 statt. Vorn: "Prinz Wilhelm Friedrich, den Eid leistend." Auf der Rückseite: "Die Patrioten van Hogendorp, van der Duyn und van Limburg-Stirum, die Leiter der Bewegung im November 1813." An den Schmalseiten allegorische Figuren mit Inschriften, rechts: "Zoo God voor ons is, wie zal tegen ons zijn?", links: "Wat God tezamen gevoegt heeft, scheide de mensch niet." Vom National-Denkmal sieht man nach allen Seiten Gärten, Parkanlagen und Villen. Nördlich vom Willemspark die Javastraat, dahinter ein grosser Exerzierplatz, Alexandersplein.

Vom Plein 1813 geht die Tramlinie nach Scheveningen quer durch den Willemspark.

Vom Plein 1813 mit Tram zurück zum Plaats und der Gevangenpoort (S. 232) durch zum Buitenhof (S. 232), dann r. dem Tramgeleise folgend zum Groenmarkt und zum vollständig restaurierten **Stadhuis**, 1564 an Stelle eines Gebäudes im Renaissance-Stil erbaut, 1734 und 1883 vergrössert. Die Westfaçade, der Groote Kerk gegenüber, zieren Skulpturen von Xavery. Ueber dem Portal das Stadtwappen: auf goldenem Schild ein Storch mit einer Schlange im Schnabel, Löwen als Wappenhalter. und den Devisen: "Ne Jupiter quidem omnibus" — "Vigilate, Deo Confidentes" — und "Felix quem faciunt aliena pericula cautum." Im Innern eine alte Schöffenbank und ein Gemälde Doudyns (1630 - 1697), das Jüngste Gericht darstellend.

Westlich vom Rathaus die **Post** (S. 228), und vor derselben durch den Kerkplein getrennt die **Groote Kerk (Sint Jakob)**, die grösste protestantische Kirche der Stadt, ein gotisches Bauwerk, dessen älteste Teile wohl aus dem Anfang des 14. Jahrh. stammen, ohne hervorragende Merkwürdigkeiten. Im Chor ein Monument zum Gedächtnis des Admirals Wassenaar van Obdam, von den Generalstaaten errichtet. Man zeigt ein Mausoleum des Grafen Philipp von Hessen-Philippsthal sowie die Ruhestätten der Brüder Huygens, des Jean Prustorf und des französ. Gesandten Dumouriez. Der Turm ist 100 m hoch.

#### Spaziergänge und Ausflüge.

Zum Zoologische Tuin, Zoologischen Garten, bij het Malieveld, à Pers. 50 Cents, bei Konzerten 1 fl. Vom Rhein. Bahnhof 8 Min. durch die *Prinzesse*- und *Koninginne-Gracht*; vom Holl. Bahnhof Pferdebahn bis zur Stat. Vijverberg, und von hier auf der Linie zum Badhuis weiter.

Zum Haag'schen Busch (het Bosch), dicht am Rheinischen Bahnhof, während der Bade-Saison in Scheveningen fast jeden Tag Konzert. Am N.-Ende der Hirschpark (Hertenkamp). In äusserster Ost-Ecke dieses wundervollen Waldes liegt das \*Haus im Busch (Huis ten bosch), 1647 durch Amalie von Solms, Witwe des Prinzen Friedrich Heinrich von Oranien, ihrem Gemahl zur Erinnerung erbaut. Das Haus liegt vor einem anmutigen, mit Schwänen belebten Wasserspiegel, besteht aus zwei Seitenflügeln, mit den Giebelseiten nach der Hauptfront, und einem Mittelbau, von stattlicher Kuppel überragt. Eine grosse Freitreppe zieht sich vor der ganzen Front hin. Zur Besichtigung wende man sich an den Kastellan, der im r. Seitenflügel wohnt, Trinkgeld 1-2 fl., je nach der Anzahl der Personen. Das Schenswerteste im Innern ist der Oraniensaal, ein von 20 m hoher Kuppel überwölbtes Octogon mit grossen Gemälden. Recht interessante Einrichtung der Säle.

Nach Scheveningen führen der alte und der neue Weg: der erste, durch uralten Eichenwald, ist dem neuen und schattenlosen, der sich am Kanal hinzieht, weit vorzuziehen. Auf beiden Wegen gehen Pferdebahnen und Dampf-Tramways. Der Fussweg durch den schönen Wald erfordert 1 St. Eröffnung der Saison Mitte Juni. Der alte Weg nach Scheveningen ist eine der schönsten Promenaden bei Haag. Auf der 1. Seite das Landhaus Zorgvliet, Eigentum der Grossherzogin von Sachsen-Weimar. Auf der r. Seite führt die breite Kerkhof-Laan zu dem ausgedehnten Begräbnisplatz für Katholiken. Protestanten und Israeliten. Links die Schevening'sche Boschjes, mit den anmutigsten Wegen im Schatten uralter Eichen. Auf der Mitte der Entfernung (Haag-Scheveningen) r. Hotel de la Promenade (s. S. 238), weiter an einzelnen Villen vorbei in das Dorf Scheveningen bis zur protestantischen Kirche; von hier bis zum Strand zwischen den Hotels Zeerust und Rauch hindurch 10 Minuten.

Der Dampftram vom Rhein. Bahnhof folgt dem Kanal bis etwas über die Anlage *De Bataaf* auf der andern Seite des Kanals, wo er rechts abbiegt und durch die Dünen, dann am Hotel Continental zur Station südlich vom Kurhaus geht. Die Elektrische Bahn geht vom Plein (S. 231) zur westl. Seite des Kanals, dem sie auch bis zur Anlage *De Bataaf*, Kinderspielplatz, folgt, hier überschreitet sie den Kanal und geht bis zur Station Kurhaus.

#### 23. Seebad Scheveningen.

#### (Trams von den Haag (siehe oben und S. 228).

**Droschken** nach Tarif vom April 1889: für 1-5 Personen, eine Fahrt 20 Min. und mehr 0,60 fl., 30 Min. und mehr 0,75 fl. 1 St. 1,25 fl.; nach der 1. Stunde jede angefangene  $\frac{1}{4}$  St. 0,30 fl. Von Mitternacht bis Sonnenaufgang doppelte Preise.

**Pforde- und Eselwagen auf dem Strand:** vom Kurhans zu den Büdern 0,15, 0,10 fl; ins Dorf 0,50, 0,15 fl; 1/2 St. 0,50, 0,20 fl; 1 St. 0,75, 0,35 fl. Eselwagen 1/2 Tag 1,25 fl; 1 Tag 2.25 fl. Boete zu Meerfahrten : Spasierfahrt 1 St., 3 Personen 4 fl., für jede Person mehr 1 fl. Bei anderen Fahrten accordieren !

Hôtels. Von der Kirche zur See gehend 1., im Vorblick, \*Zeerust, Zimmer von 1-4,50 fl., Table d'hôte 2 fl., Pension (3 Mahlzeiten) pro Tag 3,50fl. – Rauch, F. 0,60 fl., Lunch Table d'hôte 1 fl., Diner 2 fl. – Grand Hötel Garni, Zimmer 1,50-5 fl., F. 0,70 fl., Lunch Table d'hôte 1.50 fl., Diner Table d'hôte 2,50 fl., Pension (8 Mahlzeiten) pro Tag 4 fl. – Hôtel des Galeries, auf dem Kurhansplatx, mit der Giebelseite nach der See, Zimmer 1-5 fl., F. 0,60 fl., Diner Table d'hôte  $5^{1/2}$  Uhr 2 fl.; Pension (8 Mahlzeiten) 3,75 fl.

*Kurhaus*, Zimmer mit 1 Bett 1,50 fl. u. höher, 2 Betten 3 fl. u. höher, F. 0,75 fl.; Lauch Table d'höte 1,50 fl., Diner Table d'höte 2,50 fl., Déjeuner  $11-1l_2$  Uhr 2,25 fl., Diner 5- $l_2$ S Uhr 3,50 fl.; Pension (3 Mahlzeiten) 4 fl.

Oestl. vom Kurhaus: *Hôtel d'Orange*, Zimmer 2 fl. a. höher; F. 1,50 fl.; Lunch Table d'höte 2,50 fl.; Diner 5<sup>1</sup>/<sub>2</sub> Uhr, Table d'höte 3,50 fl.; Pension (3 Mahlzeiten) 4,25 fl.

Diese Hotels haben den Vorzug der freien Aussicht über das Meer, sind dagegen auch den Wettereinflüssen und Luftvoränderungen mehr ausgesetzt als die hinter den Dünen gelegenen Hotels.

Hinter den Dünen: *Hötel Pension*, Zimmer 1,50-5 fl., Lunch Table d'höte 1,25 fl., Diner Table d'höte 2,50 fl., Pension (3 Mahlseiten) 4 fl. – *Altenburg* beim Kurhaus, Zimmer 2-6 fl., F. 0,75 fl., Lunch 1,50 fl., Diner 2-2,50 fl., Pension (3 Mahlseiten) 3,25 fl. – *Schnitzler* (israelitisch), Pension pro Tag mit Zimmer 6 fl. – *Keyl* (israelitisch), gleicher Preis.

Auf dem Nieuwe Badweg: Continental, Zimmer 1-2fl., F. 0,60 fl., Lunch Table d'höte 1 fl., Diner Table d'höte 2,50 fl., Pension (3 Mahlzeiten) 3,50 fl. Nelck, Zimmer 1,50 fl. - Köfl, F. 0,60 fl., Lunch 1,25 fl., Diner 2 fl., Pension (3 Mahlzeiten) 3,50 fl. - Wittebrug, Zimmer u. F. 2,50 fl., Lunch 1 fl., Diner 2,50 fl., Diner Table d'höte mit Wein 2,60 fl., Pension (Zimmer, Licht, Bedienung etc.) die Woche 35 fl. à Pers.

Deutschmann, 7 Min. vom Kurhaus, Zimmer mit 1 Bett 1,50 fl u. höher, 2 Betten 3 fl. u. höher, F. 0,70 fl., Lunch Table d'höte 1,50 fl., Diner Table d'höte 2,25 fl., Pension (3 Mahlzeiten) 4 fl.

Hôtel de la Promenade, am alten Scheveninger Weg, halbe Tram-Tour zwischen Scheveningen und den Haag, Zimmer 1-6 fl.; Pension (3 Mahlz., Licht, Bedienung etc.) 4 fl.

**Post- u. Telegraph:** Keizerstraat (im Dorf), bei der Tramstation: Neben-Postamt im Kurhaus.

Aerzte: Dr. Franken, Dr. Mess.

Kurtaxe: 1 Person für die ganze Saison 20 fl., dazu werden für Familien-Mitglieder Karten (Cartes supplémentaires) à 6 fl. ausgegeben.

Diese Karten berechtigen zum Besuch der Terrasse, des Kursaales (Logen ausgenommen), aller dem öffentlichen Verkehr bestimmten Skle zu den gewöhnlichen Stunden, der Balle und Kinderballe. Die Direktion behält sich das Recht vor, während der Saison zweimal das Abonnement aufzuheben.

Nicht-Abonnenten zahlen für eine Tageskarte, bis zum 14. Juni: an Konzerttagen 0,25 fl., an anderen Tagen 0,10 fl.; -- vom 15. Juni bis 15. Juli 0,50 fl.; -- vom 16. bis 31. Juli 0,75 fl.; vom 1. August bis 5. September 1 fl.; -- und vom 6. September ab 0,50 fl.; siehe das angeschlagene: Réglement pour les entrées et les abonnements du Kurhaus avec Tarif. Die Karten sind beim Eintrit vorzuzeigen.

Die Seehäder sind von morgens 7 Uhr bis zum Untergang der Sonne geöffnet, ausser Sonntage, wo die Bäder von 2 Uhr nachmittag geschlossen

sind. Die Billets sind im Bureau auf dem Strand zu lösen. Grosse Kutsche mit grossem Segeldach und 2. Handtüchern, ein Bad 1 fl. — Grosse Kutsche mit kleinem Segeldach mit 2 Handtüchern, 1 Bad 0,70 fl., Abonnement 20 B. 12 fl., 10 B. 6,50 fl.

Grosse Kutsche ohne Segeldach (wie sie die Herren zu nehmen pflegen) mit 2 Handtuchern, 1 B. 0,50 fl., Abonn. 20 B. 8 fl., 10 B. 4,50 fl. Kinder bis 10 Jahren die Hulfte.

Bäder von Meerwasser, warm oder kalt, im Etablissement mit 2 Handtuchern, 1 Bad 0,65 fl. Im Abonnement 10 B. 6 fl. u. s. w.

Geld- und Wertgegenstände nehme man nicht mit in die Badewagen.

Die Saison in Scheveningen: tägl. 2 Konzerte im Kursaal oder auf der Terrasse, nachmittags 3-5, abends 74/2-10 Uhr. Theater, Operetten und Bälle. Alle Tage: Reunions dansantes im Konversationssaal. Bei schönem Wetter alle Sonntage Doppel-Konzert. Vom 1. Juli ab alle Montag Feuerwerk vor dem Kurhans. Gewöhnlich Mittwochs besondere Vorstellungen im Kursaal. Alle Freitag: Symphoniekonzert; alle Sonnabende grosser Ball im Kur- und Theatersaal u. s. w.

Scheveningen mit 17 525 Einw., grösstenteils Fischer, hat ein sehr freundliches Aussehen und geschützte Lage hinter der Düne. Vor 1570 dehnte sich der Ort weiter gegen das Meer aus; in diesem Jahre trieb ein furchtbarer Orkan eine Sturmflut in das Dorf und zerstörte alle Häuser jenseits der Kirche, welche jetzt das Westende des Ortes bildet. In dieser Kirche befindet sich eine Ansicht von Scheveningen vor der Katastrophe. Ein gleiches Bild ist im Rathause im Haag zu sehen. Am 20. Januar 1617 warf ein nicht minder heftiger Sturm einen Walfisch ans Land, eine lateinische Inschrift erinnert daran. Auf dem Strand ist meist ein reges Fischerleben, namentlich wenn die Boote (Pinken) vom Fischfang zutückkehren.

Dicht beim Hôtel Zeerust und westlich von diesem der Obelisk, 1865 zur Erinnerung an die Rückkehr Wilhelm I. am 30. November 1813 nach der franz. Occupation errichtet. Westlich davon der Vuurtoren, Leuchturm, Besichtigung 25 Cents. Fast in der Mitte zwischen Hôtel Rauch und Hôtel Garni der Pavillon Prinz Friedrich, zeitweiliger Aufenthalt der königl. Familie.

Die schön gepflasterten Promenaden, Leuchtturm und Strand gewähren den Fremden (etwa 25 000 jährlich) Unterhaltung, und der nahe Laubwald mit der dahinter liegenden Residenz giebt dem Bade einen so grossen Vorzug vor anderen Bädern, dass die hier üblichen sehr hohen Preise die Bade gäste nicht abschrecken.

Der Strand, welcher zur Zeit der Ebbe, namentlich gegen Abend als Spaziergang benutzt wird, fällt ganz sanft ab und hat einen ebenen, feinen und festen Sandboden.

#### 24. Haag-Rotterdam, 23,4 km.

Bis zur Stat. Rotterdam (Beurs) 1,6 km weiter.

Abfahrt vom Holländ. Bahnhof im Haag. Stat. Ryswijk 3 km (1697 Friedensschluss), mit einem 1793 errichteten ()belisk an der Stelle, wo das Schloss des Prinzen von Oranien stand, darin der Traktat unterzeichnet wurde, und dann zur Stat. und Stadt Delft 8 km. Zu Fuss  $1^{1}_{4}$  St., sehr lohnender Weg zwischen Landhäusern und reizenden Gärten; oder auch mit 2 Dampftram-Linien: 1. den Haag-Ryswijk-Delft, tägl. 8 mal h. u. z. 20 Minuten. 2. Delft (Rotterd. Poort)-den Haag (Huygensplein) 37 Min., alle 1/2 St.

**Delft** (*Hôtel Heeren-Logement*, N. Balkenende, Nordeinde bei der Haagschen Poort, geräumige Zimmer für Familien, Table d'hôte 5 Uhr), mit 27 591 Einw., fast im Viereck gebaut, ist sehr still, und die einzige Industrie, welche an frühere rege Gewerbsthätigkeit und lebhaften Handel erinnert, ist Tuch und Halb-Porzellan.

Vom Bahnhof I. über die Brücke und zum Groote Markt mit dem Stadhuis, 1618 erbaut, mit einigen wertvollen Gemälden, Schützenstücke, Bildnisse u. s. w. Der Ostseite des Rathauses gegenüber die Nieuwe Kerk mit dem prächtigen Denkmal Wilhelms von Nassau-Oranien, in weissem und schwarzem Marmor von Quellinus und H. Keizer ausgeführt. Der Küster (à Pers. 0,25 fl.) zeigt den Stein, wo die irdischen Ueberreste des Hugo de Groot (Hugo Grotius, geb. 1583 in Delft, † zu Rostock 1645) beigesetzt sind. Grotius ist Verfasser des weltberühmten Werkes: "Ueber das Recht des Krieges und Friedens". Demselben wurde 1866 auf dem schönen Marktplatz ein Denkmal errichtet. Weiter zur Oude Kerk aus dem 15. Jahrh., mit dem Grabmal des Admirals Tromp (+ 1653) und des Admirals P. Hein (+ 1628), der den Spaniern die Silberflotte abnahm. Gegenüber der Prinzenhof, an der Oude Delft, wo am 10. Juli 1584 Wilhelm, der Schweiger, Prinz von Nassau-Oranien, ermordet wurde. Die verhängnisvolle Stelle, von der aus der Mörder den Prinzen erschoss, ist durch eine Tafel bezeichnet. Ferner beachtenswert: das Arsenal, die Polytechnische Schule, das städtische Krankenhaus.

Die Bahn von Delft nach Schiedam bis Rotterdam führt durch unabsehbare Viehweiden, von unzähligen Gräben durchzogen, deren Wasser ganze Gruppen Windmühlen ausschöpfen. Schiedam 18 km (*Doelen*, *Hulsinga*; — Omnibusdienst nach Vlaardingen tägl. nach Ankunft der Züge, 40 Min. 0,30 fl.),

an der Schie, mit 26069 Einw., ist durch seine Käsefabrikation, Branntweinbrennereien und Schweinezucht berühmt; 8 km davon entfernt *Vlaardingen*, Haupt-Ort für Herings- und Schellfischfang und Handel.

Weiter führt die Bahn an *Delfshaven*, das r. liegen bleibt, vorbei, überbrückt die Delfts-Havensche Schie, läuft zur *Central-Station von Rotterdam* vor der Delft'schen Poort 23,4 km, weiter von hier zur Stat. Rotterdam (Beurs).

#### 25. Rotterdam, 200 658 Einw.

Bahnhöfe: 1. Stat. (Central) Delftsche Poort, nördl. des Diergaarde, für die Züge nach dem Haag u. s. w. einer- und nach Dordrecht u. s. w. andererseits. 2. Stat. Beura, in der Mitte der Stadt, der Börse und dem Post- und Telegraphenamt gegenüber, Holl. Spoorweg. 3. Stat. Rijnspoorweg, am Oosterkade, für die Züge nach Gouda, Amsterdam, Utrecht u. s. w. 4. Stat. (Goederen) Feijenoord, Staatsspoorweg am Spoorweglaven, gegenüber dem Terrain der Handelsinrichtingen für den Güterverkehr.

**Dampftram** nach: Overschie (3 Sect.) 20 Min. – nach Schiedam von vorm. 7.45–10.15 abends alle  $\frac{1}{2}$  St.

#### Tram-Linien in Rotterdam.

Der Dienst beginnt vorm 8 Uhr; von allen Endpunkten werden alle 5 Min. bis zum Ende des Betriebs, wovon die letzten Fahrten unten angegeben werden, Wagen abgelassen.

Hoflaan-Beurs nachts 10.30. Beurs-Park nachts 10.45. Park-Bears nachts 10.30. Beurs-Hoflaan nachts 10.40.

Bhijnspoor-Centralstation nachts 10.30. Centralstation-Willemsplein nachts 10.15. Willemsplein-Centralstation nachts 10.30. Centralstation-Rhijnspoor nachts 10.15.

Centralstation-Beurs nachts 10.15. Beurs-Fijenoord nachts 10.25. Fijenoord-Beurs nachts 10.35. Beurs-Centralstation nachts 10.40.

Crooswyk'sche Kade-Beurs nachts 10.15 Beurs-Boompies nachts 10.25 (geht nachts 10.15 vom Crooswyk'sche Kade), von Boompies nach Beurs nachts 10.35. Beurs-Crooswyk'sche Kade nachts 10.45.

Ausserdem werden noch von der Centraalstation abgelassen:

Nach Ankunft des vorletzten Zuges: 1 Tram zum Willemsplein, 1 Tram zum Oostplein, 1 Tram zur Beurs (wenn nötig bis nach Fijencord).

Nach Ankunft des letzten Zuges: 1 Tram zum Willemsplein, 1 Tram nach Kralingen, 1 Tram zur Beurs.

Nach Hillegersberg, Sonn- und Festtags bei gutem Wetter alle  $4_2$  St. von beiden Endpunkten, h. u. z. 0,20 fl.

**Dampfschiffe** nach: Amsterdam, Arnheim; von Rotterdam-Masskade auf dem Nordereiland gegenüber Café Fritschy nach Brielle 0,75, 0,45 fl., h. u. z. 1 fl., interessante Fahrt, in Brielle (*Hotel de Nymph*; *Hotel Verwoerd*); -- von R-(Wijnhayen) nach Gouda; von R.-(Koningsbrug) nach Haarlen; von R.-(Bolwerk) nach Nijmegen; von R.-(Haringvliet) nach Tiel; R.-(Oudehofd) nach Schoonhoven; R.-(Boompjes) nach Venle; R.-(Terrein Rhijnspoor) nach Vlaardingen; R. nach Willemstad; R.-(Masskade) nach Woerden; R.-(Karnemelksharen) nach Zevenhuizen.

Griebens Reise-Bibl.: Belgien-Holland. 5. Aufl.Digitized b. 16-0091C

Eine Bootfahrt mit den kleinen Dampfern, welche die Maas von Oosterkade zum Fark, von hier zum Buitengorndijk; von KL-Veerhaven nach Kalendrecht, von der Stokkenborug nach Feijencord, von der Koningsbrug war Oude Plantage bei Henningen hin und her befahren, bieten dem Binnen-Inder die beste Geberenheit, den Schiffsverkehr kennen zu lernen.

Dreechken: vom Bahnhof in die Stadt 1 fl.; 1 St. 1,25 fl.

Post- und Telegraafkantoor bei der Beurs und gegenüber Stat. R.-Beurs, am Beursplein. Telephoon (Centraalbureau) Vischsteeg, nahe der Post.

Kalserl. Deutsches Konsulat ; Wijnstraat 128.

Geldwechsler: Rotterdamsche Bank, Boompjes; hier, wie auch in der Nähe der Börse zahlreiche Wechselgeschäfte.

Hotels, der Centralstation am nüchsten: Hotel Romein, Schiekade 181. Dann in der Koorte Hoogstr.: \*Hotel des Fuys Bas, Nr. 7, Zimmer und F. von 1,75 fl. an. Deutschen empfohlon; Hotel du Passage, Nr. 13, mit Zimmern nach der bedeckten Passage: \*Hotel Leigrauff, 1888 umgebaut und verschönert, eleganteste Badeeinrichtung. Table d'höte 5<sup>4</sup>/<sub>2</sub> Uhr, alle 5 Min. Trams nach allen Richtungen, deutsche Zeitungen. \*Hotel Victoria, Willemsplein 1, I. R. mit Aussicht auf die Maas.

Weiter in der Stadt an der Hoogstraat No. 327, \*Hotel St. Lucas, bei der Groote Kerk, und No. 24, Hotel de Hollande, beide bürgerlich gut, von Geschäftsreisenden bevorugt. Hotel Grulliams, Groote Markt 12. Gleich dahinter am Visschersdijk 11 Restaurant De Zeven Steeden, Stofkoper, bei der Börse, Post- und Telegraph; Diner à la carte von 0,75 fl. und höher. — Nächst der Station Beurs, Hoofdsteeg 12-22: "Grand Hotel Coomans, mit Café Restaurant, 70 Zimmer, 7 Billards, viele Geschäftsleute; Badeeinrichtung, Konversationssaal, gute Bedienung, mässige Preise; viel besucht. Noch näher der Stat. Beurs, Zuidblaak 14, Hotel de l'Europe. Ebenfalls bei Stat. Beurs am Gelderschekade 20, Hotel De gouden Kat (J. Ponjée), Table d'höte 21/2 U.

Am entferntesten von der Centralstation Boompjes 40 liegt das "New Bath - Hotel (L. van der Vijver), besonders eingerichtet für Familien und Geschäftsreisende, zu mässigen Preisen. Prachtvolle Lage an der Maas, zu empfehlen.

Cafés: Zuid-Holl. Kofflehuis, Koorte Hoogstr. 27. C. du Passage, Koorte Hoogstr. 13. Coomans, Hoofsteeg 12 u. 13. Fritschij, Geldersche Kade 30. Fritschij, Feijencord (Noordereiland), Masekade W. Z. 1. Zaal de Maas, Westplein 14. C. Français, Hoogstr. 334, Steiger. Frits Boneski, Hofplein 14. Smit-Boneski, Koorte Hoogstr. 19. Bondeel, Hoogstr. beim Viadukt, 290. Meijer, Vischsteg 53. Centraalstation, gut.

**Bestaurants**: Stroomberg, Westnieuwland 26; Koene, Hoofdsteeg 12-13; Fritschij, Geldersche Kade 30; Boneski, Hofplein 14; Café Rondeel, Hoog straat beim Viadukt 290; Café du Pusseqe, Koorte Hoogstraat 13; E. Boneski, Hoogstraat 334; Staalman, Westnieuwland 21; Café Meijer, Vischsteeg 53; De zeven Steeden, Visschersdijk 11, bei der Beurs. Diner & la carte von 0.75 fl. an (Suppe, Fleisch oder Fisch, Gemüse und Kartoffeln und höher.

**Rotterdam,** grosse Hafen- und zweite Handelsstadt des Königreichs, ist an der Maas gelegen. Die Stadt wird von der kleinen Rotte, die ihr den Namen gab, und von einem riesigen Damm, auf welchem die Hoogstraat liegt, quer durchschnitten und in zwei Teile geteilt: die neue "Buitenstad" (äussere Stadt) und die ältere Binnenstad (innere Stadt), welcle durch diesen Damm bei Flutzeit geschützt wird. Der Unterschied des Wasserstandes zwischen Ebbe und Flut beträgt 2 bis  $2^{1}/_{2}$  m. Zahlreiche Kanäle durchschneiden die Stadt nach allen Richtungen.

Der hohe Wasserstand macht es möglich, dass selbst grosse Schiffe in das Innere der Stadt kommen können. Die Zahl der jährlich einlaufenden Schiffe ist über 2000. Die Kanäle heissen Grachten oder Haven.

Quai des Boompjes, längs der Maas, woselbst eine Anzahl Ostindienfahrer liegen, die hier auch bequem zu besichtigen sind. Die Bäume, welche dem Quai den Namen gaben, sind zwar keine Prachtexemplare, dennoch gehört ein Spaziergang unter den Boompjes zu dem Sehenswertesten. An den Boompjes die Verwaltung der Niederl. Bank, des Reichs-Entrepot und verschiedener Handelsgesellschaften, wie der Niederl. Dampfbootgesellschaft u. a.

Am oberen Ende, jenseits des Oude Haven, über den die Königsbrücke führt, Rijn-Spoorweg-Station. Blickt man vom Hotel des Bains links, so zeigen sich die beiden Brücken: Willemsbrug, 1878 vollendet, und die Eisenbahnbrücke, 1877 vollendet.

Die Eisenbahn durchschneidet auf einem riesigen Viadukt von 1,5 km Länge die Stadt.

Der Station Beurs gegenüber die **Börse**, ein Sandsteinbau nach Plänen von van der Werff 1722; geräumiger, bedeckter Hof mit Säulengängen. In den oberen Sälen eine Sammlung physikalischer Instrumente, Eigentum der *Bataaf*sche Genootschap (Batavische Gesellschaft), und das **Museum** voor Geschiedenis en Kunst (Kunstgewerbe-Museum) geöffnet von 10-4 Uhr täglich, in der Woche gegen 0,25 fl., Sonntags 0,10 fl.; Eingang vom Beurssteg. Am Westende des Beursplein das stattliche **Postgebäude** mit Telegraph.

Dicht hinter dem Hotel St. Lucas die Groote Kerk (Laurentiuskirche), got. Ziegelsteinbau aus dem 15. Jahrh., berühmt durch die \*Orgel, deren innere Einrichtung der Organist zeigt und gegen ein Honorar von 10 fl. auch eine Stunde lang das aus fast 5000 Pfeifen bestehende Werk spielt. Sehr lohnend ist der Blick vom 92 m hohen Turm (1 Pers. 0,50 fl., 2 Pers. 0,75 fl.). — Von dieser Kirche unter dem Viadukt hindurch zum Kaasmarkt; zwischen diesem und der dahinter liegenden Hoogstraat liegt das Radhuis mit korinthischer Säulenhalle, dann zum nahen Nieuwe Markt mit der Monumentale Drinkfontein, 1872 zur 300 jährigen Jubelfeier der niederl. Unabhängigkeits-Erklärung errichtet. — Geht man von der Groote Kerk, statt links zum Viadukt, geradeaus, so kommt man zum Groote Markt mit dem Erasnus-Standbild (der berühmte Gelehrte Erasmus con Rotterdam wurde 1465 hier geboren und starb 1536 in Basel). 1622 errichtet. Auch auf diesem Markt werden die länglichen schwarzen Muscheln und Seekrabben verkauft und von den Käufern gleich verzehrt. Wendet man sich dagegen in der Hoogstraat gleich rechts, diese weiterschreitend bis zur Koorte Hoogstraat, und geht in diese links hinein, so kommt man zum \*Museum Boymans (Dienstag, Donnerstag, Freitag und Samstag von 10-4 U. gegen 0.25 fl., Sonntag von 11-4 U. und Mittwoch von 10-4U. gegen 0,50 fl. geöffnet; am Montag nur an Festtagen geöffnet; Katalog in holländ, Sprache 0.50 fl., in franz. Sprache 0.75 fl.). Gemälde und Zeichnungen in 7 Sälen. Im Erdgeschoss die Städtische Bibliothek mit 33 000 Bänden und das Stadt-Archiv. dessen Dokumente bis ins 13. Jahrh. hinaufgehen; zum Besuch Anfrage beim Bibliothekar von 11-3U., ausgenommen Sonntags, Eingang von der Boymanstraat.

Den hinter dem Museum liegenden Hogendorpsplein (morgens hier Blumenmarkt) ziert das Hogendorp-Standbild, Staatsmann Gijsbert Karel van Hogendorp, † 1834.

Von hervorragenden Gebäuden sind zu nennen: jenseits der Cool-veest, am Coolsingel, das Ziekenhuis (Groot Stedelijk), städt. Krankenhaus mit grossem, prächtigen Garten, dann weiter nördlich am Coolsingel die Theater, vom September bis Mai geöffnet. Groote Schouwburg und Kleine Schouwburg. Nördlich vom Hogendorpplein am Coolvest das Gymnasium Erasmianum, Neubau, beachtenswerter Giebel, nördl, davon auch am Coolvest die Academie van beeldende Kunsten en technische Wetenschappen. Noch weiter nördlich, nach der Delft'schen Poort zu. die grossen Gebäude der Harmonie. und dicht dabei, am Haagsche Veer, der Justiz-Palast (Paleis van Justitie). - Jenseits der Delft'schen Poort. am rechten Rottekade, das Zendelinghuis, Missionshaus, mit einem ethnographischen Museum, Fremden zugänglich. Jenseits der Hooge Rottebrug, am linken Rottekade, het Feestgebouw für Konzerte und Fest-Aufführungen aller Art.

Von den Boompjes (S. 243) empfehlenswerter Spaziergang am Hotel Victoria, dem Willemsplein vorbei zum Stedelijk Ethnologisch en Maritiem Museum, Ecke des Veer- und Willemskade, zu besichtigen tägl. von 10-4 Uhr gegen 0,25 fl. Auf der andern Seite des Veerhavens das Zeemanshuis.

Der westlich gelegene geschmackvoll angelegte **Park**, zu dem man auch vom Willemsplein den Tram benutzen kann, gewährt die angenehmsten Spaziergänge. In seiner Mitte das marmorne **Tollens-Standbild**, des beliebten Volksdichters Hendrik Tollens, † 1856, von Strackée. Vor dem Gebäude der Officieren-Societeit finden im Sommer öfters Konzerte statt. Vom Park Gelegenheit zur Benutzung der kleinen Dampfboote (S. 242).

Vom Park kann man wieder den Tram zur Delftschen • Poort (S. 241) benutzen. Die Delftsche Poort ist das einzige vorhandene Thor der alten Befestigung von Rotterdam. Von hier zum Panorama, zur Centraalstation und zum Zoologischen Garten.

Der **\*Diergaarde**, Zoologischer Garten, wird aus der Stadt am bequemsten mit dem Tram erreicht, der das Panorama passiert und an der Centraalstation hält. Da, wo der Kondukteur halten lässt, geht man geradeaus durch die Kruisstraat zum Eingang in der Diergaarde-Laan. Beim Erheben des Eintrittsgeldes von 0,50 fl. erhält man einen Situationsplan mit Angabe der nummerierten einzelnen Besichtigungs-Objekte, 74 Nummern, welcher genügend Aufschluss giebt. Sehr hübsch und reichhaltig ist auch das **Plantenhuis**, und grossartig das **Societeits-gebouw** [Groote Zaal, Leeszaal. Damenzaal, Retauratiezaal, Zoologisch Museum (oben), Ethnographisch Museum (oben)]. Auf dem Weiher kleines Modell eines Kriegsschiffes. Recht unterhaltender Aufenthalt.

Die Fahrt nach **Delftshaven**, wohin man in der Oldenbarnevelderstr. beim Ziekenhuis (Groot Stedelijk) den Tram benutzen kann, welcher über den Wester-Singel geht, die Coolsche-Polder durchschneidet und dann auf dem Nieuwe-Weg nach Delftshaven geht, bietet wenig Interessantes. Die Schleusenwerke, welche die Delftshavensche Schie mit dem Kolk- und Oudehaven verbinden, sind sehenswert. Die Stadt, mit 11 500 Einw., Geburtsort des Admirals Hein, + 1628, besitzt seit 1871 ein Denkmal dieses in der Oude Kerk zu Delft begrabenen Helden.

#### Jenseits der Maas.

#### Die Inseln Noordereiland und Feijenoord.

Zwei Brücken verbinden das rechte Maasufer mit der Insel Noordereiland und der dahinter liegenden Insel Feijenoord. Der Besuch von Noordereiland ist wegen der schönen Blicke auf die mächtige Handelsstadt durchaus zu empfehlen. In der Mitte dieser Insel zieht sich südwestwärts der Burgemeester-Hoffmannplein mit Anlagen hin, in deren Mitte das MonumentStieltjes, zu Ehren des Ingenieurs Stieltjes († 1878). Die Brücken über den Koningshaven, welche Noordereiland mit Feijenoord verbinden, sind mit solchen Drehbrücken versehen, die Seeschiffe bequem durchlassen; der Besuch ist besonders dem zu empfehlen, welcher die grossartige Anlage zum Bau von Dampfschiffen kennen lernen will. Zur Rückfahrt kann man auch eins der Dampfboote (S. 242) benutzen.

#### 26. Rotterdam-Roosendaal, 58 km.

Von Rotterdam (Delft. P., Beurs) folgen die Stationen Ijsselmonde 4 km, Barendrecht 9 km, Zwijndrecht 15 km, Zwijndrecht (Halte), es folgt die Eisenbahnbrücke über die Maas, dann gleich dahinter Stat. und Stadt Dordrecht 18 km (s. S. 158). Stat. Willemsdorp 28 km, nun folgt die Riesenbrücke (S. 165) und jenseits Stat. Lage-Zwaluwe 33 km. Zweigbahn nach Vlijmen, 6 km von Herzogenbusch.

Zwaluwe-Breda 15 km.

Breda. — Bahnhofs-Restaurant; — De Kroon, gelobt. De Zwaan. Hotel De Oude Prins, A. Ernst, bei der Post, Table d'hote 5 Uhr. Omnibus zu allen Zügen. — Dampftram nach Oosterhout und von hier: a) nach Gertruldenberg an der S.-O.-Seite des Biesboech, b) nach Dongen bei Tilburg. Nach Ginneken 3 km tägl. mehrmals hin und zurück.

Breda, ehemal. Festung mit fast 18 500 Einw., von der Merk und Aa umflossen. Beachtenswert: die Kirche beim Markt, im gotischen Still erbaut, mit prachtvollem "Grabmonument des Grafen Engelbert II. von Nassau und seiner Gemahlin, lange Zeit für ein Work Michel Angelos ausgegeben, sowie anderen wertvollen Skulptur-Denkmälern, und einem kostbaren kupfernen Taufbecken. Das alle und das neue Schloss. – Von hier geht die von Venlo kommende Bahn in westl. Richtung nach Roosendaal 24 km, interesselose Fahrt.

Von Stat. Lage-Zwaluwe geht die Hauptbahn in südwestlicher Richtung über Stat. Zevenbergen 41 km, überbrückt die Dintel, passiert Stat. Oudenbosch 49 km, waldreiche Gegend, und gelangt zur Grenz- und Zollstation Roosendaal 58 km, s. auch S. 164.

#### 27. (Breda-)Roosendaal-Vlissingen.

Breda-Roosendaal s. R. 26. Niederl, Staatsbahn Roosendaal-Vlissingen 75 km (Vlissingen Stadt oder Hafen). Restaurationswagen zwischen Venlo und Vlissingen.

Von Roosendaal über Stat. Wouw, 7 km, nach Stat. Bergen op Zoom 12,9 km, Stadt mit 11500 Einw. Im Innern des Rathauses prächtiger Kamin.

Dampftram zwischen B. o. Z. und Tholensche Veer (Führe) täglich achtmal hin und zurück.

Folgt Stat. Woensdrecht, 19 km, dann überschreitet die Bahn auf mächtigem Damm den Scheldearm und tritt in die holländische Provinz Zeeland, eine Inselgruppe, deren grösster Teil durch Dämme, an 120 Stunden lang, mit einem Kostenaufwand von jährlich 1000000 Gulden geschützt werden muss. Luctor et emergo (ich schwimme und bleibe oben) ist die Devise des schwimmenden Löwen im Zeelander Wappen, andeutend die niedrige Lage des Landes zum Niveau des Meeres. Stat. Kruiningen 34 km, über den Zuid-Bevelandsche Kanal, weiter die Stationen: Vlake, dann Kapelle-Biezelinge 45 km und Goes 49,6 km (Hôtel de Korenbeure), Städtchen mit 6800 Einw. und einer im gotischen Stil im 15. Jahrh. erbauten Kirche. Weiter durch fruchtbares Land (Wilhelminapolder) zur Stat. 's Heer Arendskerke, dann auf mächtigem Damm über einen Scheldearm zur Stat. Arnemuiden und nach Middelburg 68,5 km.

Hotel de Abdij, J. Schlüter, I. B., Table d'hôte 4 Uhr, Omnibus zu jedem Zug; Hotel Nieuwe Doelen, de Boer, I. B., mit grossem Garten, Table d'hôte  $44_2$  Uhr; Hotel de Flandre, J. van Bandwijk, auch Café Bestaurant.

**Dampftram** nach Vlissingen (Zeilmarkt) und nach Badhuis täglich elfnal hin und zurück. **Dampfboot** nach Vlissingen (Tonnenbrug) 0,10, 0,71/2 fl.

Middelbrug mit 17 250 Einw., Hauptstadt der Provinz Zeeland; beachtenswert: \*Rathaus, im spätgotischen Stil erbaut, mit Standbildern der Grafen von Zeeland und Holland. Nieuwe Kerk, ehem. Abteikirche, und das Prins Hendrik-Dok.

Ausfug nach Veere Ostkapelle, nach Bad Domburg 15 km, 5-6 fl. (Hotel het Schutterhof, Badhotel), von hier nach Westkapelle, wo man die Deichbauten bewundern und den Leuchtturm besteigen kann.

Die Bahn wendet nach Süden zur Stat. und Hafenstadt Vlissingen (Stadt und Hafen) 75 km.

Hotels: Het gouden Lam. Nathan, beim Hafen am Anlegeplatz der Dampfschiffe. Hotel Goes, G. A. Huijbergtse, Table d'hote 1<sup>1</sup>/<sub>2</sub> und 5<sup>1</sup>/<sub>2</sub> Uhr. Hotel du Commerce, van Bakel, Bellamijkade 116, Table d'hote 5 Uhr, auch Café-Restaurant.

Dampftram nach Middelburg (s. oben).

Dampfboot: Vlissingen-Harvich-London, ausser Sonntag täglich nachm. 15,60, 18.20, 9,00 fl., hin und zurück 24, 21, 14,40 fl.; — nach Queenborough-London täglich. — Nach Breskens täglich 0,60, 0,40 fl.

Vlissingen, ehemals stark befestigt, mit 12 290 Einw., hat grosse Werften und Bassins, die man gleich beim Bahnhof besichtigen kann. Am Hafen das **Ruijter-Standbild**, des grossen Admirals, 1607 hier geboren. Weiter beachtenswert: Jacobskirche, Rathaus, Denkmal auf der Düne beim Badhaus.

Jenseits Vlissingen, wo die Honte- oder Westerschelde 4200 m breit ist, *Fort Breskens*. Vom Orte Breskens geht eine Nebenbahn über *Draaibrug* nach *Maldegen*.

#### 28. Bootfahrt Rotterdam-Antwerpen.

Niederländische Dampfschiffe von Rotterdam jeden Dienstag, Donnerstag und Samstag; von Antwerpen jeden Dienstag, Donnerstag und Sanstag nach dem Stande der Ebbe und Flut, Fahrzeit 9 Stunden, 2,50, 1,50 fl. Die Bootfahrt ist der Eisenbahnfahrt vorzuziehen, wenn nicht stürmisches Wetter auf den breiten Wasserflächen Seekrankheit befürchten lässt. — Von Rotterdam (Oosterkade) bis Dordrecht siehe E.-L. 2, S. 158.

Von Dortrecht an den Säge- und Trasmühlen vorbei, welche das Material des Brohlthales (zwischen Bonn und Coblenz) verarbeiten, durch das Dordsche Kil nach Willemsdorp, wo die 1400 m lange \*Brücke sich über das Hollandsch Diep in 14 Bogen spannt (s. E.-L. 7 und R. 26, S. 246), und Willemsdorp mit Moerdijk verbindet.

Die Grossartigkeit dieser Brücke, welche fast 6 Millionen Gulden gekostet haben soll, kann der Bootfahrer viel tesser beobachten, als der Eisenbahn-Reisende.

Das Boot geht nach S.-W. in der Richtung auf Willemstad, an dieser Festung vorbei und nach S. wendend aus dem Hollandsch Diep in den Volkerak, durch die Forts Ooltgensplaat r. und Ruijter 1. hindurch und nach W. wendend in den Krammer, dann nach S. die Maas-Gewässer verlassend, läuft das Boot zwischen Duiveland und Tholen hindurch und bei Zierickzee in die Oster-Schelde, um Stavenisse herum nach S., tritt dann bei Wemeldinge in den schmalen Zuid-Beveland-Kanal und erreicht bei Hansweerd die Wester-Schelde. Das Boot fährt an den Forts vorbei und landet am Quai van Dyck in Antwerpen (s. S. 115).

•

(Die Zahlen geben die Seiten an. Wo über den betreffenden Ort Ausführlicheres zu finden, ist dies durch fetteren Druck hervorgehoben ) -----

Koninginnedok 190. 191. 209. 210. Konsuln 187. Kornbörse 189. Kruid fuin 189. Kunsthändler 190. Kunstsalon 190. Kweekschool voor de Zeevart 190. 's Landswerf 190. Leidschestraat 199. Lesemuseum 196. Linnaeus 190, 198. Ligplaats van Stromscheppen 209. Lokal-Notizen 187. Maatschappy tot Nut van't algemeen 195. Malverein Arti et Amicitize 189. 196. Matroseninstitut Aiax 190. Molkerei 208. Montalbaanstoren 209. Mozes- en Aaronskerk 197. Muider Poort 198. Museum Fodor 189.193. Museum Six 189. 196. Natura Artis Magistra 189. 199. Neederlandsche Bank 190. 196. Niederländische Synagoge 197. Nieuwe Gracht 193. Nieuwe Heerengracht 197. Nieuwe Kerk 188, 194. Nieuwe Markt 195. Nieuwendam 210. Nieuwendijkstrasse · 193. Nordholländischer Kanal 210. **Oosterbegraafplaats** 198. Oosterdok 209. Oude Kerk 188. 195. Oud Holl. Prieflokalen 188. Overtoon 186. Paleisstrasse 198. Paleis van Justitie 200. Paleis voor Volksvlyt 190, 199. Panopticum 190. 196. Panorama 190, 198, 208. Paviljeon Vondelspark 208.

Pferdebahner 185. Polizeiamt 200. Portugiesische Synagoge 197. Post 186. 184. Prinsensgracht 193. Prins Hendriks-Kade 186, 193, 209. Prüflokale, Althollandische 188. Rathaus 188, 195. Reichs-Akademie 189. 199 Rembrandt-Statue 190. 196. Restaurants 187. Riiksakademie van beeldende Kunsten 189. 199. Bijks-Arsenal 198. s'Rijks-Entrepot 190. 209. Rijks-Hospital 199. Rijks-Magazin 209. Rijks-Marine-Dok 209. s' Rijks - Museum 185. 189. 200. Rijks - Normaalschool 208. Riiksschool voor Kunstnijverheid 208. s' Rijks-Werf 190. 209. Rijnspoor 185. 199. Rokin by den Dam 186. Rundgang durch die Stadt 193. Ruyterskade 186. Salon des Variétés 190. 196. Schellingsroude 191. Schouwburg Park 189. 198. Schreijerstoren 186. 209 Schulschiff 190, 209. Seemanns - Erziehungsschule 190. 209. Seemannshaus 190, 209. Seemannshoffnung 195. Sehenswürdigkeiten 188. Sint Antonies - Breestrasse 197. Sint Antoniuskerk 197. Sint Antonieswaag 188. 195. Sloterdyk 186. Stadhouderskade 200. Stadttheater 190. 200. Stoombooten 186.

Telegraph 186. Terrein Nieuwe Benrs 192. Theater 190. Thorbeke-Statue 190. 196 Tolhuis 186. 209. Trams 185. Universität 195. Universitäts-Bibliothek 189. 196. Veemarkt 199. Verkehrs-Anstalten 185. Vondels-Park 190. 208. Vondel - Statue 190. 208. Vrve Gemeente 200. Wachtschiff 209. Weesterdok 209. Westerhoofd 186. Weinstuben 188. Westerkerk 189, 199. Willemsluis 209 Willemspark 208. Zeeburg 186. 191. 210. Zeemannshuis 190. Zellengefängniss 200. Zollhaus 186. 209. Zoologischer Garten 189. 198. Zoologisches Museum 198. Andennes - Seilles 45. Anderghem 84. Anderlecht 59. 64 Angeren 150. Angerenstein 152. Angleur 29. 44. Anhée 51. Anloo 177. Anna-Paulowna-Polder 215. Anne - ter - Muiden. St. 114. Schloss Annevoie, 51. Ans 36. 37. Anseghem 92. Ansenburg 24. Antonie Eiland, St. 20.

Digitized by Google

#### 250

Antwerpen 94. **115.** 135. 164. 248. Ancienne Boucherie 120. Andreas-Kirche 130. Antoine de Padua, St. Kirche 129. Anvers Waes. Station 116. Arsenal de Construction 130. Athénée Royal 128, 132. Augustiner-Kirche 130. Ausfitige 134. Avenue de l'Industrie 131. Avenue des Arts 115. 131. Avenue du Commerce 131. 132. Avenue du Sud 131. Båder 117. Bahnhöfe 115. Banque Nationale 131. Bassins 132, 183. Bodwognat-Denkmal 132. Borgerhout 115, 131. Börse 115, 116, 129, Cafés 117. Canal au heurre 116. Carnot-Denkmal 132. Charles Borromée, St. Kirche 129. Diergaarde 181. Droschken 116. Dvck, van. Statue 124. Elisabeth-Hospital, St. 180. Entrepot, Königl, 132. Festungsthore 134. Fleischhalle, Alte 120. Fort Berchem 134. Fort Isabella 134. Galerie der Madame J. J. Wuyts 128. Georgs-Kirche, St. 130. Gildenhauser 120. Hansahaus 132. Hoboken 116. Hopital Militaire 128. Hotels 116. Hôtel de Ville 117, 120. Hotel du Grand Laboureur 128. Jakobs-Kirche, St. 117. Jardin botanique 180. Jesuitenkirche 129.

۱

Kapuzinerkirche 129. Kathedrale 117. 118. Kirchen: St. Andreas 130. St. Antoine de Padoua 129. Augustiner 130. St. Charles Borromée 129. St. Georg 130. Jakobs- 117. 128. Jesuiten- 129. Kapuziner- 129. Notre-Dame 118. St. Paul 123. Protestantische 129. Klapdorp 116. Konsulat d. Deutschen Reiches 116. Landeplätze 116. Leopold I., Statue 130. Leys, de, Statue 131. Loos-Monument 131. Merzem 116. Musée d'Antiquités 121. Musée des Beaux-Arts 117. 123. Musée moderne 117. 127. Musée Plantin-Morétus 117. 121. Museum, Neues 130. Museum van Oudheden 121. Notre-Dame 118. Nottebohm-Sammlung 127. Osterlingshaus 132. Palais de Justice 115. 116. 131. Palais du Roi 180. Panorama National 131. Park 181. Pauls-Kirche 123. Pepinière 115. 132. Petit Marché 116. Pferdetram 115. Place de la Comédie 116. Place de Meir 115, 129. Place St.-Paul 115. Place Teniers 116. Plaine van Schoonbeke 116. Porte de Boom 116. Porte de Borsbeek 134. Porte de Malines 115. 134. Porte de Turnhout 184.

Porte du Chemin de fer 134. Post 116. Privat-Galerien 127. Protestantische Kirche 129 Quai Cocheril 133. Quai van Dyck 133. Quai de la Station 133. Quai du Rhin 182. 133. Quai Jordaens 133. Quai Plantin 133. Ouai St. Michel 116. 133. Rempart de Cathérine 129. Restaurants 117. Ruhenshaus 130. Rubens-Statue 120. Rue Argile long 116. Rue du Fagot 127. Rue Kipdorp 115. Rue Pothoek 116. Ryswyck, van, Statue 181. Schelde-Quai 132. Schoomheke-Standbild 132 Station de Berchem 134. Station de Waes 183. Station du Sud 138. Station Est 117. Station Principale 133. Telegraph 116. Telephon 116. Teniers Statue 129. Tête de Flandre 134. Theater, Königl. 130. Théâtre national flamand 117. 129. Théâtre Boyal 117. 130. Trois Coins au Port 116. Vlämisches Theater 128, Voitures 116. Zellengefängnis 130. Zoologischer Garten 181. Anvers. siehe Antwerpen. Anvers-Dam, Stat. 164. Anvers (Est) 15. 115. Anvers-Waes, Stat. 94. 135.

|                     |                      | D 1 1 20            |
|---------------------|----------------------|---------------------|
| Apeldoorn 166. 173. |                      | Best 173.           |
| Appingedam 177.     | Bas-Oha 45.          | Bettingen 25. 55.   |
| 180. 181.           | Basse Comogne 50.    | Beveren 135. 142.   |
| Architektur 5.      | Bastogne 25. 55.     | Beverst 20.         |
| Argenteau 35.       | Batavier, die 2.     | Beverwijk 222.      |
| Argenteuil 57.      | Battice 29.          | Biervelde 135.      |
| Arlon 11. 55.       | Baulers 86.          | Bierwart 52.        |
| Armentières 91.     | Beaufort, Schloss    | Biesbosch 157.      |
| Arnemuiden 247.     | 45.                  | Biljven, Schloss    |
| Arnheim (holl. Arn- |                      | 153.                |
| hem) 151. 165.      | Beekhuizen 153.      | Bilt 171.           |
| 167.                | Bemster Polder 213.  | Bilt, de Stat. 173. |
| Arnhemsche Broek    | 214.                 | Bilt, de Zeist 168. |
| 160.                | Beers 176.           | Binche 88.          |
| Asch 20.            | Beersel 40.          | Binsfeld 17.        |
| Asperen 178.        | Beguines, Les 44.    | Blandain 11.        |
| Assche 85.          | Beilen 177.          | Blankenberghe 114.  |
| Assen 177.          | Belgen, die 2.       | 189.                |
| Assendelft 216.     | Belgien 1. 5.        | Blanmont 57.        |
| Assum 215.          | Belle-Alliance 84.   | Blauwe Treppen      |
| Astenet 20.         | 86. (Schlachtfeld)   | 221. 222.           |
| Ath 88.             | Bellingwolde 181.    | Blerick 164.        |
| Athus 55.           | Belveil, Schloss 88. | Bleyberg 16.        |
| Audenarde 91.       | Benningbroek 213.    | Blocqmont, Schloss  |
| Aulnoye 56.         | 221. 224.            | 52.                 |
| Austerlitz, Pyra-   | Bennekom 167.        | Bloemendaal 210.    |
| mide von 167.171.   | Benonchamp 25.       | <b>221.</b> 222.    |
| Autelbas 55.        |                      | Blokker 213.        |
|                     | Bénvit, Pont du Val  |                     |
| Auvelvis 56.        | 29.<br>Bonnoth 150   | Blokzijl 174.       |
| Avenhorn 213.       | Benrath 159.         | Bockryck 20.        |
| Avricourt 56.       | Berchem 134.         | Boekenstein 184.    |
| Axel 42.            | Berchem-Anvers       | Boendael 60.        |
| Ayé 53.             | 115.                 | Bois de la Cambre   |
|                     | Berchem-Ste.         | 59. 68. 82.         |
| Baal 15.            | Agathe 86. 91.       | Boisfort 57. 60.    |
| Baarn 173.          | Berge, Ten 114.      | Boisschott 20.      |
| Baesorde(Nord)135.  | Bergen 214.          | Bolsward 176. 181.  |
| Baexem 14.          | Berg-en-Bal, Hotel   | Bonne-Espérance88.  |
| Bagages 11.         | 156.                 | Boom 41. 94. 134.   |
| Baisieux 90.        | Bergen oop Zoom      | Bromberg 184.       |
| Balgerhoeke 99.     | 246.                 | Boortmeerbeek 40.   |
| Balk 176.           | Bergum 181.          | Börengat 155.       |
| Ballum 224.         | Berlaer 20.          | Borger 177.         |
| Barendrecht 165.    | Betrange 55.         | Borkum 224.         |
| 246.                | Bertrix 55.          | Bornhem 41.         |
|                     |                      |                     |

252

Boschuis 179. Boskoop 182. Bouchout 15. 20. Bouchout, Schloss 83. Bouillon 55. Boulogne 91. Bourg-Leopold 36. Bouvigne 48. 52. Bouvines 90. Bouwel 15. Bovenkarspel 213. Bovigny 25. Boxtel 164. 172. 173. Brages-Bellinghen 88. Braine l'Alleud 84. 86. Braine-le-Comte 11. 85. 87. Brandenburg 24. Breda 164. 246. Brederode, Ruine 221. 222. Breedene 139. Brielle 241. Broek 212. Breukelen 183. Broekzuider - Polder 183. Brogne, Abtei 50. Brouck, La 29. Brügge (Bruges)99. **100.** 114. 142. Brummen 165. Brüssel 43, 57, 58. 115. Académie des Sciences 66. - Royale de Médecine 66. 67. - Rovale des Lettres. Arts et Sciences 76. Alter Turm 80. Anderlecht 59. 64. Architektur 70.

Archiv, Königl. 74. Artistes musiciens, Gesellschaft. 65. Ausflüge 82. Avenue de Cortenberg 59. Bader 64. Bahnhöfe 58. Bassin du Commerce 80. Beillard-Statue 76. Bierschenken 63 Bibliothèque Royale 67. 82. Blinden-Institut 72. Bloendael 59. 60. Bois de la Cambre 59. 68. 82. Boitsfort 57, 60. Börse 59 71. Buchhandlungen 65. Boulevards 68. 82. Boulevard Anspach 58. 60. 82. Boulevard d'Anvers. 58. d'Hainaut 82. du Jardin 58. — du Midi 58. - du Nord 82. - de la Senne 82. Bourse de Commerce 66. 71. Briefpost 60. Brocksel 68. Broodhuis 66. Cafés 63. Champ de Course 84. Chapelle de l'Expiation 81. Protestante 82. Salazar 81. Chaussée de Louvain 58. Cirque Royal 67. Cité Fontainas 72. Colonne du Congrès 67. 78. Commissionaires publics 60. Concerts du Conservatoire 65. - populaires 65. ConservatoireRoyale de Musique 66. 73. Cooks Office 61. Cortenbergh 83. Cureghem 58. Cygne, le 71. Dampf-Trams 59. Dienstmänner 60. Droschken 60. Eglise de Béguinage 80. Eglise de Finisterre 80. - de St. Cathérine 67. - du Sablon 59, 74. Egmont-Statue 66. Engheim 59. Entrepot 80. Evere 59. Faro 63. Fontaine de Brouckère 58. 59. 66. 76. Friedhof, Haupt- 84. Gaesbeek. Schloss 59. Galerie du Commerce 67. 60. - du Parlement 67. Galeries St.-Hubert 67. 81. Gesandschaften 61. Gilles, St.- 60. Gottesdienste 65. Gottfried v. Bouillon-Statue 66. 75. Grande Place 63, 69. Grimberghen 60. Gudule, Ste. 67. 79. Gürtelbahn 58. Haecht 60. Halles centrales 59, 67. 81. Haupt-Friedhof 84. Horn-Statue 66. Hospice des aveugles 72. - des Vieillards 80. -- Pachéco 72, Hopital St.-Jean 79. - St.-Pierre 72. Hotels 61. Hôtel du Duc d'Aremberg 66. 74. des Postes 67, 80. - des Ventes 72. de Ville 65. 69. Humbeek 59. Impasse du Parc 59. Internation. Reisebureau 61 Jaques-sur Claudenberg, St.- Kirche 75. Jardin Botanique 67. Jean, St.- 60. Josse - ten - Noode, St .-60. Katharinenkirche 80. Kathedrale Ste.-Gudule 67. 79. - St. Michael 67, 79. Kirchen : Chapelle de l'Expiation 81.

Digitized by Google

253

Chapelle Protestante 82. - Salazar 81. Ste. Gudule 67. 79. St. Jacques 66. St. Joseph- 78. St. Katharina- 67. 80. St. Marien- 60, 78. St. Michael- 67. 79. St. Nicolas- 72. Notre Dame 74. Synagoge 73. Koekelberg 58, 60, 64. Konditoreien 63. Kongress-Saule 67, 78. Königl. Palais 66. Konsulate 61. Konzerte 65. Kriegsschule 82. Kunsthandlungen 65. Laeken 58. 59. 64. Laekenlinde 60. Lasterie 83. Leopold I. Monument **5**9. Lille 59. Lukashuis 76. Maison Beethoven 73. - de la Louve 71. - des Bateliers 71. - des Corporations 71. - du Roi 66, 70. Malerei 70. Manneken-Pis 66, 71. Marché aux Poissons 67. 80. - Cuvert 67, 72, 81, - du Midi 66. 72. - du Parc 78. Ste.-Marie 78. Marienkirche 60. Martvrer - Denkmal 67. 80 Medaillen-Sammlung 71. Mietswagen 60. Molenbeek 60. Montagne de la Court 75. 81. Musée Commercial 67. 80. – d'Antiquité 58. des Armes et d'Armures 66. 72. - des plåtres 66. - des Tableaux anciens et des Sculptures 67, 82. - des Tableaux modernes 67, 82.

Musée du Nord 67. 80. - historique communal 66. 70. - roval d'Histoire naturelle et Société Linnéenne 66, 77. - Wiertz 66. 76. Nationalbank 79. Nicolas, St.-, Kirche 72. Notre Dame des Victoires 74. Nouveau Palais de Justice 72. **Observatoire Royal** 78. Omnibus 60. **Opernhaus** 67. Palais de Justice 59. 66. 74. - de la Bourse 72. --- de la Nation 67, 78. - des Académies 66. 76. - des Beaux-Arts 67. 74. 82. - du Comte de Flandre 66. 74. -- du Midi 66. 72. - du Roi 66. - du Royal 75. Pannenhuvs 58. 64. Parc 59. 67. 75. Parc Léopold 59. 60. 66. 77. Passage du Nord 67. 80. - St.-Hubert 67, 81. Pensionen 62. Petit Sablon 78. Petite Suisse 68. Petits Carmes 74. Pferdebahnen 58. Photographien 71. Place d'Annessons 72. - du Palais 75. - de Rouppe 72. - des Barricades 78. - des Martyres 67. - du Grand Sablon 74. - Fontaines 72. - Royale 59. 75. Port d'Hat 72. Poste Centrale 59, 60, Quartier Léopold 58, 62. Rathaus 65. 69. Rennplatz 60. Restaurants 63. Rue Ducale 76. - l'Eenens 60. - de la Loi 58. - de Madelaine 61. - du Musée 81.

Rue des Palais 58. - du Pavillon à St.-Gilles 58. - Rogier 58. - Royale Ste. - Maria 58. Saventhem 83. Schaerbeek 58, 59, 60. 88. Schepdael 59. Schlachtfeld v. Water-100 64. Schlafwagen 61. Schwimm-Bassins 64. Schenswürdigkeiten 65. Skulptur 70. Société Linéenne 66. Spaziergänge 82. Spitzen, Brüsseler 65. Station de l'Allée Verte 58. - de l'Ouest 58. - du Louxembourg 58. 62. 78. - du Midi 59.62. 72. 75. - du Nord 58. 59. 61.80. Statue des John Cockerill 78. Statues des Comtes d'Egmont et de Horne 73. - des Herzogs Karl von Lothringen 82. - Verhaegens 81. Sternwarte 78. Synagoge 66, 73. Taupe, La 71. Telegraph 60. Tervueren 64. Theater 65. Théâtre de l'Alcazar 81. - des Galeries 81. - du Vaudeville 81. - Royal de la Monnaie 67. 80. Tivoli 64. Tramways 58. Trinkhallen 63. Uccle 59. Umgebung Brüssels 83. Universität 81. Verkehrs-Anstalten 58. Vesalius-Statue 78. Villers, Abtei 64. Voitures de Place 60. Waterloo - Schlachtfeld 64. Weinstuben 63. Yxelles 59, 60, Zunfthäuser 71.

254

Digitized by GOOgle

|                              | Alphabensches hegister.    | 200                 |
|------------------------------|----------------------------|---------------------|
| Bruxelles, siehe<br>Brüssel. | Château de Cheratte<br>35. | Coo-Wasserfall 25.  |
|                              |                            |                     |
| Bruxelles-Midi,Stat.         | Château de Pierre-         | Corbeek-Loo 37.     |
| 86.                          | pont 50.                   | Cornelimünster 18.  |
| Bruxelles, Stat. du          | Château de Rubens          | Cortemark 141.      |
| Nord 43.                     | 42.                        | Cortenberg 43. 83.  |
| Bruxelles, Rue de            | Château de Steen           | 84.                 |
| Palais, Stat. 30.            | 42.                        | Cortil-Wodou 52.    |
| 34. 43.                      | Château Linter             | Couillet 56.        |
| Budel 14.                    | Poorter 42.                | Courtrai 11. 92.    |
| Buiksloot 212.               | Château Schiplaeten        | 142.                |
|                              | 42.                        | Cousteumont 55.     |
| Buir, St 16.                 | Châtelet 56.               |                     |
| Buitenhuizen 216.            |                            | Coxyde 141.         |
| Buitenpost 181.              | Châtelineau 56.            | Cranenburg 163.     |
| Burg, de 224.                | Charlemont 49.             | Creil 57.           |
| Bürge 16.                    | Charleroy 56.86.87.        | Crèvecoeur, Turm    |
| Burnot 50.                   | Chartreuse, Fort 30.       | 48. 52.             |
| Burscheid, Ruine             | 35.                        | Crocodile 140.      |
| 24. 25.                      | Chartreuse, Hospice        | Culemborg 172.      |
| Burst 91.                    | de la 35.                  | Cumptich 37.        |
| Burtscheid, Bad 17.          | Chastre 57.                | Cureghem 58.        |
| 18.                          | Chaudfontaine 29.          | o anogatora dos     |
| Busigny 56.                  | Chaussée de                | Dalffen 174.        |
| Bussum 184.                  | Louvain, Stat. 58.         | Dalheim 14. 24.     |
| Dussum 104.                  |                            |                     |
| California de Mailande       | Chênée 29.                 | Damme 114.          |
| Cabinets de Toilette         | Cheratte 35.               | Damre 53.           |
| 11.                          | Chokier 44.                | Dave 48. 50.        |
| Caestre 93.                  | Ciney 52. 58.              | Dedemsvaart 174.    |
| Cafe Elsnerus, See-          | Clabecq 86. 88.            | Deerlyck 92.        |
| bad 185.                     | Clemskerke 139.            | Deinum 181.         |
| Calais 90. 91. 93.           | Clerf 25.                  | Delfshaven 241.     |
| Calcum 159.                  | Clervaux 25.               | 245.                |
| Calmpthout 164.              | Cleve 162. 163.            | Delft 240.          |
| Cambre, Bois de la82.        | Clever Berg 163.           | Delfzijl 180.       |
| Capellen 55. 164.            | Clinge, La 42.             | Denderleeuw 91. 93. |
| Castricum 215.               | Coevorden 177.             | Dendermonde 185.    |
| Cavelot 85.                  | Coksdoorp, de 224.         | Dendre 88.          |
|                              | Colkerke 114.              | Denis, St 57.       |
| César, Mont-, Schloss        |                            |                     |
| 40.                          | Colmar-Berg 25.            | Derendorf 159.      |
| Châlet 64.                   | Comines 92.                | Deutichem 160.      |
| Chantilly 57.                | Compiègne 56.              | Deutz 149. 159.     |
| Chapelle-à-Wat-              | Condroz 52.                | Deux Maisons 84.    |
| tines 88.                    | Contich-Est 115.           | Deventer 166.       |
| Château Cantecroy            | Contich-Ouest 115.         | De vier Norder      |
| 115.                         | 134.                       | Koggen 213.         |
|                              |                            |                     |

ł

| Deynze 141.           | Duisburg 149. 159.  | Engheim 59. 88.                 |
|-----------------------|---------------------|---------------------------------|
| Didam 160.            | Duiveland 248.      | Engis 44.                       |
| Dieghem 43. 83.       | Dünkirchen 141.     | Enkhuizen 174.216.              |
| Diekirch 25.          | Duno 153.           | 217.                            |
| Diepenbeek 20. 36.    | Düren 16.           | Ensival 29.                     |
| Diepenveen 166.       | Düsseldorf149.159.  | Entrepot-haven 155.             |
| Diepesteeg 165.       | Dyck, Schloss 15.   | Eppegem 42.                     |
| Dieren 160. 165.      | Eccaussines (Nord)  | Erembodegem 93.                 |
| Diest 20.             | 88.                 | Erkelenz 15.                    |
| Dilighem 83.          | — (Sud) 87. 88.     |                                 |
| Dinant 48. 52. 54.    | Echternach 25.      | Ernage 57.<br>Ernz, Weisser 24. |
| Dinslaken 150. 159.   | Eck 154.            | Erquelines 30. 56.              |
| Dixmuiden 141.        | l'Ecluse $1'4$ .    | 88.                             |
|                       | Edam 212. 213.      |                                 |
| Doesborg 160.         |                     | Ertyelde 99.                    |
| Dokkum 181.           | Ede (Station) 167.  | Eschweiler 17.                  |
| Dolhain 16. 20. 22.   | Edeghem 134.        | Esemael 37.                     |
| Dollard 180.          | Eeclo 99.           | Espérance 44.                   |
| Domburg, Bad 247.     | Eekeren 164.        | Esschen 164.                    |
| Dommeldingen 24.      | Eelen 20.           | Esschene-Lombeek                |
| Dongen 246.           | Eename 91.          | 91.                             |
| Doorenwaard 153.      | Eerneghem 141.      | Ettelbrück 25.                  |
| Doorn 168.            | Egmont, Abtei 214.  | Etterbeek 57. 84.               |
| Doornik 89.           | Schloss 214.        | Evéché 30.                      |
| Doorwerth, Schloss    | Ehrenfeld 16.       | Evere 58.                       |
| 153. 167.             | Eierland 224.       | Evere-Haeren 83.                |
| Dordrecht (Dordt)     | Eindhoyen 37. 178.  | Exel 37.                        |
| <b>158.</b> 165. 246. | Einsamer Baum 85.   | Eygen-Bilsen 20.                |
| Dormagen 149. 161.    | Eisenbahnen 10.     | Eysden 35.                      |
| Dorn 172.             | 146.                |                                 |
| Dover 91.             | Eintrittslinien für | Fahrkarten 11.                  |
| Draaibrug 247.        | Belgien 14.         | Falkenburg 227.                 |
| Dragten 176. 181.     | Eintrittslinien für | Farciennes 56.                  |
| Drauffelt 25.         | Holland 149.        | Fauquemont 18.                  |
| Drei Löcher 83.       | Elburg-Epe 173.     | Feijenoord, Insel               |
| Dreumel 157.          | Elewyt 42.          | 155. <b>245.</b>                |
| Driebergen 168.       | Ellecom 160. 165.   | Finsterwalde 181.               |
| 171.                  | Elst 153, 154.      | Flawinne 55.                    |
| Driehuizen 222.       | Elten 160. 163.     | Flémalle 44.                    |
| Driel 153.            | Emden 180.          | Florenville 55.                 |
| Dronrijp 181.         | Emmaburg 16.        | Fonds de Lustin 50.             |
| Droogenbosch 86.      | Emmen 177.          | Fontaine - Valmont              |
| Drusiburgum 160.      | Emmerich 150.160.   | 56.                             |
| Drussbach 24.         | Empel 160.          | Fooz 48. 50.                    |
| Dudzeele 114.         | Endrachts-Polder    | Forest 86. 87.                  |
| Duffel 115.           | 224.                | Forêt de Soignes 57.            |
|                       |                     |                                 |

Digitized by Google

#### 256

| Forge-Thery 28.              | Gedinne 55.                     | Gorinchen 172.               |
|------------------------------|---------------------------------|------------------------------|
| Forrières 55.                | Geilenkirchen 15.               | Gorredijk 176.               |
| Fort I. 115.                 | Geld 11. 146.                   | Gorssel 166.                 |
| Fort V. 115.                 | Geldermalsen 172.               | Gosselies-Courcelles         |
| Fort Berchem 134.            | Geldern 162.                    | 86.                          |
| Fort Breskens 247.           | Gembloux 57.                    | Gouda 182.                   |
| Fort Hinderdam               | Gemmenich 16.                   | Gouvy 11. 22. 25.            |
| 183.                         | Genck 20.                       | Goyer 37.                    |
| Fort Isabella 134.           | Generalstaaten 143.             | Grand-Bigard 86.             |
| Fort Kijkuit 183.            | Gent 11. 41. 94.                | Grand-Halleux 25.            |
| Fort Lapin 114.              | 99. 135.                        | Grand Reng 88.               |
| Fort Lillo 164.              | Gentbruge 94.                   | Grand-StPierre 99.           |
| Fort Ooltgensplaat           | Genval 57.                      | s' Graveland 184.            |
| 248.                         | Geographisches                  | 's Gravenhage 218.           |
| Fort op de Bilt-             | Belgiens 1.                     | s'Gravensteen 98.            |
| straat 171.                  | Geographisches                  | Grebbe 167.                  |
| Fouches 55.                  | Hollands 143.                   | Gressenich 17. 18.           |
| Fraipont 29.                 | Gepäck 11.                      | Griethausen 163.             |
| Francorchamps 25.            | Gertruidenberg 246.             | Grimberghe, Schloss          |
| Francker 181.                | Geschichtliches                 | 83.                          |
| Franière 56.                 | Belgiens 1.                     | Grimberghen 60.              |
| Frankenberg 18.              | Geschichtliches                 | Grind 224.                   |
| Frankenburg, die 17.         | Hollands 143.                   | Groenendael 57. 85.          |
| Frankreich 141.              | Gheel 15.                       | 86.                          |
| Frappecul 50.                | Ghistelles 141.                 | Groenendyk 141.              |
| Frauensand 176.              | Ghyvelde 141.                   | Groesbeek 163.               |
| 217.                         | Gileppe, Wasser-                | Groot Drakenstein            |
| Frauwüllesheim 17.           | bauwerk der 20.                 | 184.                         |
| Frederiksoord 174.           | 21.                             | Groot-Presikhaaf             |
| Frêne 55.                    | Gilles, St 60.                  | 152.                         |
| Freyr, Schloss 49.           | Gilles-Waes, St 42.             | Groningen 177.               |
| Friedrichsfeld 159.          | Gingelom 37.                    | 180. 181. 217.               |
| Friesen, die 2.              | Ginneken 246.                   | Gronsveld 36.                |
| Friesland 175.               | Gits 142.                       | Grossenbaum 159.             |
|                              | Givet 49.                       |                              |
| Frost, Dorf 17. 18.          | Gladbach, München-              | Gross-Königsdorf<br>16.      |
| Froyennes 90.<br>Furnes 141. |                                 | Grouw 175. 176.              |
|                              | 14. 15.<br>Clama 96             | Grundhof 24.                 |
| Fussreisen 8.                | Gloms 36.<br>Göbelsmühle 25.    |                              |
| Coast 917                    |                                 | Grupont 55.                  |
| Gaast 217.<br>Gaesbeek 59.   | Goch 162.<br>Godevaersvelde 93. | Guillemins, Stat.<br>29. 30. |
|                              |                                 | 29. 30.                      |
| Gand siehe Gent.             | Godinne 48. 51.                 | Ween Den Ween                |
| Garage 114.                  | Goes 247.                       | Haag, Den Haag,              |
| Gasthöfe 12. 146.            | Göhl-Viadukt 20.                | 'sGravenhage                 |
| Gayotte 51.                  | Gorde-Dieu 44.                  | <b>228.</b> 537. 240.        |

Griebens Reise-Bibl.: Belgien-Holland. 5. Aufl. tized by 1700910

Haag'schen Bosch 236. Haan. Den 139. Haaren 17. 18. Haarlem 210. 218. 222. 2**24**. Haarlemer Hout 220.Haarlemermeer 182. Haarlemer Meer-Polder 218, 221. Habay 55. Haecht 60. Haelen 14. Haeren 42. Haie-Sainte 85. Haine-St.-Pierre 88. Hainiau 45. Hal 87. Haldern 160. Halfweg 218. Halleuse, Grand-25. Hamm 149. Hamont 14. Han, Grotte 49. Hansbeke 99. Han-sur-Lesse. Grotte 54. Hansweerd 248. Harderwijk 173. 217. Harderwijker Zand 217. Haren 43. 177. Harlingen 176. 181. 217. Harmelen 168. 182. Hasselt 20. 36. Hastière-Lavaux 49. Hatrival 55. Hattem 173.

Haument 56. Haus im Busch (Huis ten Bosch) 236.Haute Flône 45. Hautes Fourn. d'Ougrée 44. Hautregard 27. Haversin 53. Havinnes 89. Hazebrouck 91, 93. Heemstede 221. Heer-Agimont 49. 'sHeer Arendskerke Stat. 247. Heerenveen 175. 176. Heidepark, Schloss 184. Heiligerlee 182. Heilo 215. Heimenberg 154. 167. Helchteren 37. Helder 222. Helder-Deich 223. Hengelo 166. Hennuyères 87. Henri-Chapelle 16. Henripont 88. Herath 15. Herballe, D' 45. Herbesthal 20. 29. Hérent 43. Herenthals 15. Hergenrath 20. Hermalle 45. Hersselt 40. Herstal 36. Herwynen 157. Herzen 166. Herzogenbusch (s'Hertogenbosch od. s'Bosch) 168. 172.

Herzogenrath 15. Hesperingen, Dorf u. Ruine 24. d'Hestroy, Château 50. Het Bosch 228. 286. Heteren 153. Het Huis te Doorn. Schloss 168. Het Loo, Schloss 166. 173. Het Loo. Station 173. Heute 142. Hensden 172. Heyst 139. 140. Heyst-op-den-Berg 20. 40. Hilveroord 184. Hilversum 184. Hindeloopen 176. 217. Hoboken 94. Hochfeld 161. Hockai 25. Hoesselt 36. Hoeylaert 57. 85. Hohenfels 24. Holland 5. 148 ft. Hollandseh Diep 248. Hollandsch Diep-Riesenbrücke 165. 246. Hollemollesiels 24. Hollenfels, Schless 25.Holleschberg 24. Hollum 224. Holten 159. Hombeek 41. Homberg 149. Hoogezand 180. 181.

Digitized by GOOGLE

-

| 1 0                  | 200  |
|----------------------|--|
| Ingelmünster 142.    | Kermpt 20.   |
|                      | Ketel-Diep 174.  |
|                      | de Keulsche Vaart  |
| inoguom 112.         | 154.   |
| Taargyold 154        | Kevelaer 162.  |
|                      |  |
| <b>T</b> 1 1 1 1 1 1 | Kienberg 153.  |
|                      | Kijkduin 223.  |
|                      | Kijkover 165.  |
|                      | Kinderdijk 154.  |
| - 'n -n <b>FO</b>    | Kinkempois 44.   |
|                      | Klarenbeek 152.  |
| Jemeppe 44.          | Klarenbeeksche   |
| Jomeppe a.d.Sambre   | Bosch 152.   |
| 56.                  | Klein-Bil joen 152.  |
| Jette 83. 91.        | Kleine Kwinte 141.   |
| Jeumont 56.          | Klingelbeek 153.   |
| Job. St 85. 86.      | Klomp 183.   |
|                      | Klosterrath, Abtei   |
|                      | 15. 18.  |
|                      | Knar, de 217.  |
|                      | Knocke 114.  |
|                      | Koekelberg 58. 60.   |
|                      | 64.  |
|                      | Koepel Ruysch 184.   |
|                      | Kohlscheidt 15.  |
|                      | Kollum 178.  |
| J (6)1855 100.       | Köln 16. 149. 155.   |
| Weissensch 19        |  |
|                      | 159. 161.  |
|                      | Königsdorf, Gross-   |
|                      | 16.  |
|                      | Konings-haven 155.   |
|                      | Koog 210. 115.   |
|                      | Koog Zaandyck 215.   |
|                      | Kornwerd 217.  |
| Station 247.         | Koudum 176.  |
| Karlshöhe 18.        | Krailwald 217.   |
| Karthaus 22.         | Kralingen 155.   |
| Karthause(Lattich)   | Krammer 248.   |
|                      | Krefeld 161.   |
|                      | Kreuzberg b. Düren   |
|                      | 17.  |
|                      | Krimpen 154. 158.  |
|                      | Krommenie 210.   |
|                      | Krommeniedyk 215.  |
|                      | Krommer Ryn 154.   |
| intermed 102.        | 1 151 0 mm or 10 m 10 m.   |
|                      | Jette 83. 91.<br>Jeumont 56.<br>Job, St 85. 86.<br>Jonfosse, Stat. 30.<br>Jorwerd 176.<br>Jesse - ten - Noode,<br>St 60.<br>Joure 176.<br>Jupille 35.<br>Jurbise 87.<br>Juslenville 28.<br>Jutfass 168.<br>Kaisersruh 18.<br>Kaisersruh 18.<br>Kaiserswerth 149.<br>159.<br>Kampen 175. 217.<br>Kampel 154.<br>Kapelle -Biezelinge,<br>Station 247.<br>Karlshöhe 18. |

259

.

٠

260

|                     | •                    |                     |
|---------------------|----------------------|---------------------|
| Kronenburger Park   | Leignon 53.          | Lokeren 135.        |
| 156.                | Lek 154.             | Lombartzyde 140.    |
| Kropswolde 181.     | Lekkerkerk 154.      | Lomme 53.           |
| Kruchten 25.        | Lembecq - lez - Hal  |                     |
| Kruiningen 247.     | 87. 88.              | Londerzeel 94.      |
| Kruys Abeel 114.    | Lemmer 175. 176.     | London 164. 247.    |
| de Kruisberg, Ko-   | Lent 156.            | Longdoz, Stat. 30.  |
| lonie 160,          | Léopold-Kanal 115.   | Longerich 161.      |
| Kuilenburg 154.     | Lesterny 55.         | Longlier 55.        |
| 172.                | Leuze 88.            | Loo 37.             |
| Kunstgeschicht-     | Leye-Thal 92.        | Loosduinen 228.     |
| liches 5.           | Libramont 11. 55.    | Loosduinsche Brug   |
| Kuppersteeg 159.    | Lichtervelde 141.    | 228.                |
| Kwadijk 213.        | 142.                 | Lopik 154.          |
| Kwinte, Kleine 141. | Liedberg, Schloss    | Loppersum 180.      |
|                     | 15.                  | Lorenzweiler 24.    |
| Laag-Keppel 160.    | Liège 11.19.80.53.   | Louvain 37. 38. 86. |
| Laeken 59. 64. 88.  | Liège-Evéché 44.     | Louven 37. 88. 86.  |
| Laekenlinde 60.     | Liège - Guillemins   | Lousberg 18.        |
| Lage-Zwaluwe 164.   | 44.                  | Louxembourg 28.     |
| 246.                | Liège - Longdoz,     | 30. 55.             |
| Lambertschaag 213.  | Stat. 35. 44.        | Loven 88.           |
| Lamorteau 11.       | Liège-Paradis 44.    | Lovenjoul 37.       |
| Lanaeken 20.        | Liège-Passerelle 44. | Löwen 37. 88. 86.   |
| Landelles 56.       | Lienden 153.         | Löwenbrücken 22.    |
| Landen 11. 87.      | Lierre 15. 20. 115.  | Löwenhügel 57.85.   |
| Landrecies 56.      | Liers 36.            | Löwenich 16.        |
| Langenfeld 159.     | Ligne 88.            | Luik 80.            |
| Langerbrugge 99.    | Lille 59. 90.        | Lustin 48. 50.      |
| Langerwehe 17.      | Lille-StHubert-      | Lüttich 11. 19. 29. |
| Lannaeken 16.       | Acheln 15.           | 80. 53.             |
| Laren 166.          | Lillois 86.          | Luttre 86.          |
| Laroche 53.         | Limburg, Ruine 21.   |                     |
| Laurenzberg 18.     | Lindern 15.          | Maarn 168.          |
| Léau 36.            | Linkebeek 85. 86.    | Maarsbergen 168.    |
| Lede 94.            | Lintgen 24.          | Maarsen 183.        |
| Ledeberg 94.        | Lisseweghe 114.      | Maartensdyk 184.    |
| Leek 178.           | Lobbes 56.           | Maaseijk 163.       |
| Leersum 172.        | Lobith 150. 155.     | Maas-Thal 43 ff.    |
| Leeuwarden 175.     | 163.                 | Maas-Trecht 19.     |
| 181.                | Lochem 166.          | Maastricht 16. 18.  |
| Leeuwenlaan 184.    | Loenen 183.          | 163.                |
| Leffinghe 140.      | Loewenstein,         | Maastricht-Wyk,     |
| Leiden 182. 224.    | Schloss 157.         | Stat. 18. 19.       |
| 225.                | Lohndiener 13. 147.  | Macheln 83.         |
|                     |                      |                     |

Digitized by Google

۱

Meerwiik 156. Mons 87. Maesevck 20. 36. Montaigle, Burg-Meirelbecke 135. Makkum 217. Maldegem 99. Melick-Herckenruine 48. 51. bosch 14. Mont-César, Schloss Maldegen 247. Melle 94. Malerei 6. 40. Malines 11. 40. Melreux 53. Montescourt 56. Mallieue, La 45. Menin 92. Montiardin. Schloss Meppel 174. 177. 27. Malplaquet. Schlachtfeld 88. Mont - St. - Aubert 217. Mamer 55. Merode. Schloss 17. 89. Mammer-Thal 25. Mersch 24. Mont - St - Guibert Mertert (Greven-Marbehan 11. 55. 57. MontSt.-Hubert 90. Marche 53. macher) 23. Marche-les-Dames Merwede 157. Montzen - Moresnet 45. Merwekade 158. 13. Marchienne au Pont Mettrav 166. Moolenbuurt 214. 86. Metz 56. Moordrecht 183. Marchienne (Est) Meux 52. Mosel-Thal 22. Mard, St.- 55. Meysse 83. Moulins 51. Monscron 11. Marenne 53. Michelau 25. Mariakerke 139. Michielsgestel, St.-Muiden 184. 210. 140. 172. 212. Marienberg 153. Middachten, Schloss Muiderberg 184. Mariendaal 153. 210. 212. 165. Marienthal. Ruine Middachter-Allee Mülhausen 56. 24. 25. 165. Mülheim 149. 159. Markelo 166. Müllers-Thal 24. Middelburg 247. Marken, Insel 212. Middelkerke 140. München - Gladbach Markenbinnen 215. Middelstum 180. **14.** 15. Munster-Bilsen 20. Marlagne 50. Midsland 224. Marloie 11. 53. Mignault 88. Muntendam 179. Marly 51. Millingen 150. Münz-Vergleich,-Marteau 27. Milmort 36. Tabelle 12. Mastenbroek 173. Moerbeke 42. 153. Muschenberg 152. Maubeuge 56. Moere 141. Mydrecht 183. Moisnil, Schloss 45. Maulusmühle, Stat. 25. Molenbeek 60, 152. Naarden 184, 210. Molenbeek-St.-Jean Mecheln 40. 86. Namèche 45. 115. 86 Namur 46. 52. 55. Medemblik 213. Molkwerum 176. 57. 214. Moll 15. 36. Neckerspoel, Porte Meerenberg 221. Mondorf-Bad 24. 40. 222. Montfort 53. Nederheim 36. Meerhoog 160. Monnickendam 212. Nederhorst den Berg Meersen 18. Mon-Repos 152. 183.

Nederland 148. Neer - Langbroek 172. Neerpelt 15. 37. Neerwinden 37. Nes 224. Nessonveaux 29. Nethe 115. Neufchâteau 55. Neufvilles 87. Neumoustier, Abtei 45. Neuschanz 182. Neuss 149. 161. Nibbixwoud 213. Nicolas, St.-42.135. Niedeggen 17. Niederlande 1. 143. Niel 94. Nieukerken135.162. Nieuport-Bains 139. 140. — -Ville 140. 141. Nieuversluis 183. Nieuw Amsterdam 177. Nieuwedien-Helder 222. Nieuwe Maas 154. 158. Nieuweschans 182. Nienwolda 181. Nieuwpoort 154. Nieuwstadt 166. Nievenheim 161. Nigtevecht 183. Nijeveen 174. Nippes 161. Nivelles 37. 86. Nismes, Gehölz von 50. de Noord 154. Noord - Brabantsch-Koffiehuis, Stat. 184.

Noorden Poldershet | Orsov 149. 224. Noordereiland 155. 245. Noord - Hollandsch-Kanaal 214. 215. 223. Noord - Schaarwoude 222. Noordzee-Kanaal 210.211.214.215. Norf 161. Nothberg 17. Novon 56. Nütterden 163. Nykerk 173. Nylen 15. Nymwegen (Niimegen) 155. 163. 164. Oberhausen 159. Odoorn 177. Oetringen 23. Oldeboorn 175. Oldenzaal 166. Olst 166. Omer, St.- 91. 93. Ommer-Schans 174. Onzalige Bosch 165. Ooshuizen 213. Oolen 15. **Oosterduinkerke** 141. Oosterbeek 153. 167. Oosterdoksluis 185. **Oosterhout** 246. Oostzaan 213. Opheusden 153. **Op-Oeteren-Dilsen** 20. Opperdors 214. Oppum 161. Opwyck 94.

Ostende 114. 185. 139. 140. 141. Ostende-Quai 11. 114. Osterath 161. Ost-Mass-Lasn 155. Ottignies 11. 57. Oude Amstel 183. Oude-God 134. Oudekeerk 154. Oudenbosch 164. 246. Oudenbourg 98. 114. 139. Oude Plantage 155. Oude Riin 225. Oude-Schild 224. Oudewater 182. Oud-Naarden 184. Oud-Valkeveen 184. Ougrée 30. 44. Ourthe 53. Overveen 210. 221. Overschie 241. Palenberg 15. Palingsbrugge 140. Paliseul 55. Pampus, 211. Panne, La 139. 141. Pannenhuys 58. Pannerden 150. 163. Papelotte 85 Paradis 30. Parc, Abtei 37. Paris 30. 37. Parkhöhe 24. Pasbrug 40. Pass 10. Passerelle 30.

Paulinen Wäldchen 18.

| D 1 1 4 4 4 4        | D 1 010                   | TO::> XO FO             |
|----------------------|---------------------------|-------------------------|
| Pekelta 179.         | Parmerend 212.            | Rivière 48. 50.         |
| Pepinster 11. 28.    | <b>213.</b> 214.          | Rixensart 57.           |
| 29.                  | Purmer-Polder 212.        | Robermont, Cime-        |
| Perck 86.            | Putten 164.               | tière de 35.            |
| Peraille 50.         |                           | Roche à Bayard 49.      |
| Petange 25.          | Quatrecht 94.             | - aux Corneilles,       |
| Peteghem 92.         | Quentin, St 56.           | La 48.                  |
|                      | Quenun, DL- 00.           | Roche blanche aux       |
| Petersberg, der 19.  |                           |                         |
| Peters d. Gr. Hütte  | Rabot 94.                 | Chauves, La 48.         |
| 211.                 | Ravenstein 164.           | Boche, St Kapelle       |
| Petit-Engheim 88.    | Recogne 55.               | <b>4</b> 5.             |
| Philippine 99.       | Rees 150.                 | Rochefort 53. 54.       |
| Pierrefonds 57.      | Reeth 134.                | - La Grotte de 54.      |
| Pierrepont, Château  | Rehnen 154. 172.          |                         |
| de 50.               | Reid, Dorf 27.            | <b>Bockelschener</b> 24 |
| Piet-Gijzenbrug      | Reid, La (Stat.) 27.      | Rocour 36.              |
| 224.                 | Reisebemerkungen          | Rodemachern 24.         |
| Place 114.           | 8.                        | Roermond 14.168.        |
| Plancenvit 85.       | Reisekosten 13.147.       | Rohnheide 18. 20.       |
| Plantage-Laan 155.   | Reisepläne 8. 9 ff.       | Roodt 23.               |
| Plante, La 49.       | 146.                      | Roosbeek 37.            |
| Plantentuin 152.     | <b>Reise-Routen durch</b> | Roosendaal 164.         |
| Plateau du Rham      | Belgien 29.               | 246.                    |
| 23.                  | Reisezeit 11.             | Boosendael 141.         |
| Plattenburg 165.     | Remouchamps 27.           | Roozenberg 153.         |
| Poilvache 48. 52.    | 53.                       | Rosoux-Goyer 37.        |
|                      | 0.0-                      |                         |
| Poix 55.             | — -Grotte 27.             | Rosselaere(Roulers)     |
| Polder 218.          | Renkum 153.               | 142.                    |
| Pont d'Argenteau     | Rennenenk 152.            | Rossum 157.             |
| _ 35.                | Renory 44.                | Bote Erde, Stat. 17.    |
| Pont de Seizaete     | Rheden 165.               | Rötherburg, die 17.     |
| 114.                 | Rhederoord 165.           | Rotterdam 154 155.      |
| Pont du Val St       | Rheindahlen 14.           | 164. 182. <b>241.</b>   |
| Lambert 44.          | Rheinsberg 159.           | 246. 247.               |
| Poperinghe 93.       | Rheydt 14. 15.            | Rottum 224.             |
| Poudingues 50.       | Rhode-StGenèse            | Rottumerplaat 224.      |
| Poulseur 53.         | _ 86.                     | Rouge-Cloître 85.       |
| Praest 160,          | Rhynspoorweg 155.         | Rouillon 48. 51.        |
| Preisch 24.          | Richterich 15.            | Roulers 142.            |
| Prinzenhof 163.      | Rijnspoorweg - Bot-       | Route de Bruges         |
| Profondeville 48.    | terdam, Stat. 183.        | 139.                    |
| 50.                  | Rijzenburg 171.           | Roux 86.                |
| Gehölz v. 50.        | Rimburg, Schloss          | Rozendaal 153.          |
| Puers 41. 134.       | 15.                       | Rue de la Meuse         |
| Punt, de, Stat. 177. |                           | 44.                     |
| uo, vouns 111.       | 1011060 001               |                         |

-

Digitized by Google

.

Ruhrort 149. Ruijter 248. Ruinerwold 177. Rumbeke 142. Ruysbroeck 85. 86. 87. Ryswijk 240. Saintes 88. Salm. Burgruine 25. Salvatorsberg 18. Salzbergen 166. Sambre, La 56. Samson 45. Sandenburg, Schloss 168. Sandenburgerlaan 171. Sarolay, Chemin de 35. Sart-lez-Spa 25. Sas-van-Gent 99. Sauvegarde 134. Saventhem 43.83. Sedan 55. Seilles 45. Selzaete 99. Seraing 30. 35. 44. Schaagen 222. Schaepen Brug 114. Schaerbeek 42. 43. 58. 59. 60. 88. 84. Schalkwijk 154. 172. Schapenburg 184. Scharnegout 176. Scheemda 181. Schellebelle 94. 135. Schellingswoude 191. **210.** 212. Schenkenschanze 150. Schepdael 59. 85. Schermer Polder 215.

Scheveningen 228. 287. Schevening'sche Boschies 237. Schiedam 240. Schiermonnikoog 224. Schimper, Burg 16. Schlafwagenkarten 10. Schoonhoven 154. Schönfels, Schloss 24. 25. Schouw 212. Schuelen 20. Schwanenburg 162. Schyburg 24. 25. Sclaigneaux 45. Sclayn 45. Sichem 20. Siibekarspel 213. Simpelveld 16. 18. Slavanten 19. Sloterdyk 186. Sluis 114. Sluvskil 42. 99. Slykens 139. Smilde 177. Snaeskerke 141. Sneek 175. 176. 181. Snippeling 166. Soest 173. Soignes 84. 87. Soonsbeek 153. Souverain-Wandre 35. Souvré 35. Sottegem 91. Spa 11. 25. Spaarndamer Polder 216.Spankeren 165. Sperwershof 184. Spiegel 184.

Sprache 13. 147. Sprimont 53. Stadskanaal 179. 181. Stadwyk 184. Statistisches Belgiens 1. Statistisches Hollands 143. Statte 45 Stavelot 25. Stavenisse 248. Stavoren 176. 217. Steeg, De 153. 160. 165. Steenbrugge 99. Steenhuffel 94. Steenwijk 174. Steinerner Tisch 152. Sterkenburg. Schloss 168. Sterkrade 159. Sternberg 163. Sterpenich 11. 55. Sterrebosch 179. Stevl 164. Stille Vecht 183. Stokem 55. Stolberg 17. 18. Stolzenburg 24. Stoumont 53. Streefkerk 154. Susteren 163. Swijndrecht 165. Tailfer 48. 50. Tamboersboschja 153. Tamines 56. Tamise 42. Tegelen 164. Telegramme 146. Tente Verte, La 141.

|                      | mpanon noganon       | 200                     |
|----------------------|----------------------|-------------------------|
| Ter-elst 115.        | Twisk 214.           | Verlaine 55.            |
| Tergnier 56.         | Tzummarum 181.       | Vertryck 37.            |
| Termonde 41. 185.    |                      | Verviers 20. 22. 29.    |
| Termonde StNico-     | Uccle 59.            | Vianden 24. 25.         |
| las 135.             | Uecle 85. 86.        | Vianen 154.             |
| Terneuzen 42. 99.    | Uecle-Calevoet 86.   | Vicht 18. 92.           |
| Terschelling, Insel  | Uecle-Stalle 86.     | Vieille-Marihaye 44.    |
| 181. 224.            | Uerdingen 149.       | Vielle Montagne 16.     |
| Tervueren 57.64.84.  | Uitgeest 215. 222.   | Vielsalm 25.            |
| Testelt 20.          | Uithuizen 178.       | Vieux-Dieu 115.         |
| Tête de Flandre      | Ulflingen (Trois-    | Vierverlaten 181.       |
| 134. 135.            | Vierges) 25.         | Vignée 54.              |
| Texel, Insel 222.    | Ulsda 182.           | Villa Cornelius 224.    |
| 223.                 | Urk, Insel 217.      | Villa Hofstetten,       |
| Theux 27.            | Utrecht (Oude        | Stat. 165.              |
| Thielt 99. 141.      | Trecht) 168.172.     | Villers, Abtei 64.      |
| Thisselt 41.         | 173.182.183.184.     | - a. d. Lesse 54.       |
| Tholen 248.          |                      | Juprelle, Stat.         |
| Tholensche Veer      | Waartsche Ryn 168.   | — -la-Ville 85.         |
| <b>24</b> 6.         | Val Bénoit 29.30.44. | Vilvorde 42. 86.        |
| Thourout 141. 142.   | Valkenberg 18.       | Virginal 88.            |
| Thuin 56.            | Valkenswaard 37.     | Virginal 88.            |
| Tiel 156.            | Valkhof 156.         | Virton-StMard 11.       |
| Tijnaarloo 177.      | Vallée de Pulver-    | 55.                     |
| Tilleur 30. 44.      | mühl 23.             | Vise 35.                |
| Tirlemont 36. 37.    | Val-StLambert 44.    | Vivegnis, Stat. 30.     |
| Tivoli b. Düren 17.  | Va-ti-frotte 49.     | 34. 36.                 |
| Tongern 36.          | Veendam 179.         | Vlaardingen 241.        |
| Tournai 89.          | Veenenburg 224.      | Vlake 247.              |
| Trier 22.            | Veenendaal 168.      | Vlamertinghe 93.        |
| Trieu Colin-         | Veenkolonien 179.    | Vlamsch Hoofd 135.      |
| Schlucht 50.         | Veenwouden 181       | Vleuten 182.            |
| Trimborner Wäld-     | Veere Ostkapelle.    | Vlieland, Insel 224.    |
| chen 18.             | 247.                 | Vlijmen 172.            |
| Trips, Schloss 15.   | Velaine 48.          | Vlissingen 42. 164.     |
| Trois-Ponts 25.      | Velp 153. 160. 165.  | 247.                    |
| Trois Trous, Les 84. | Velperweg 152.       | Vlodrop 14.             |
| Trois Vierges 25.    | Velpsche Broek 160.  | Vogelenzang 221.        |
| Trond, St 36.        | Velsen 216. 222.     | 224.<br>No malturin 150 |
| Trooz 29.            | Velthem 43.          | Vogeltuin 152.          |
| Trompenberg 184.     | Veluwe 153. 173.     | Volkerak 248.           |
| Trompenburg 184.     | Veluwezoon 153.      | Voorschoten 228.        |
| Tronchiennes 99.     | Venhuizen, Kolo-     | Voorst 173.             |
| Trone de Pluton 55.  | nien van 177.        | Vörde 159.              |
| Tubize 87.           | Venlo 19. 168.       | Vreeland 169. 183.      |

#### 266

#### Alphabetisches Register.

Vreeswiik 154. Wehl 160. Vreeskwyk 169. Vries 177. Vuursche, de 184. Waal 155. Waardenburg 172. Waerschoot 99. Waesland 135. Wageningen 153. 167. Walferdingen 24. Walgrappe 50. Walsum 150. 158. Wamme 53. Wandre 35. Wanlin 54. Wappen Belgiens 1. 224.Wardenburg 157. Waremme 37. Warffum 180. 247. Warmond 224. Warns 176. Wasserbauwerk der Gileppe 21. Wasserbillig 23. 25. Wasserleitung nach Verviers 22. Watermael 57. Watergang 213. Waterloo 57. 84. 154. 86. Waulsort 49. -181. Wavre 40. Wavre-Mons 86. Wavre-St.-Cathérine 40, 115. Wecker 23. 246. Weerde 42. 223.Weesp 183. 184. Weert 14. Weert-St.-Georges 86. Weeze 162. Wegberg 14.

Windschooten 181. Weisser Ernz 24. Winterswijk 160. Welgelegen, Pavil-Woensdrecht 246. ioen 220. Woerden 182, 241. Welkenraedt 16, 20, Wognum 213. Wolfhezen 167. Wemeldinge 248. Wenduyne 139. Wolfsburg 24. Wépion 50. Woluwe Saint-Lam-Werth 17. bert 64. Wolwega 175. We**rvi**ca 92. Wesel 150. 159. Wondelgem 99. Wordt-Rheden 165. Wespelaer 40. Westerbouwing Workum 157, 176. 217. Westende 140. Wormerweer 210. Westerloo 40. 215.Worringen 161. Westerschelling Woudrichem 157. Westervoort 150. Wouw 246. Westkapelle 114. Wychmael 37. Wyde Wormer 214. Westmeerbeek 40. Wyk 19. Wyk by Duurstede Westword 213. Wevelghem 92. 172. Wezep 173. Wyker Meer 216. Wickrath 15. Wyhré 18. Wijckel 177. Wynendaele 141. Wijhe 166. Xanten 150. 162. Wijk am Zee 222. Wijk by Duurstede Ypres 92. Ypern 141. 142. Wilderwank 179. Yvoir 48. 51. Yxelles 59, 60, 85. Wilheminaoord 174. Wilhelmstein 18. Zaandam 210, 213. Willebroek 41. 94. 215. Willemsdorp 165. Zaandijk 210. 215. Zalt-Bommel 157. Willemsoord 174. 172. 't Zand 215. Willemstad 248. Zanderberg 153. Zandpoort 222. Wilsele 43. Zandvoort, Bad 210. Wiltz 25. 221. Wilwerwiltz 25. Windesheim 166. Zandvoorde 114.

| Zarle-Hersselt 40. | Zierickzee 248.   | Zuydcote 141.    |
|--------------------|-------------------|------------------|
| Zeeburg 186. 210.  | Zoll 10.          | Zwaag 213.       |
| 212.               | Zonhoven 37.      | Zwaluwberg 184.  |
| Zeeland 246.       | Zons 149.         | Zwarte Berg 184. |
| Zeelhem 20.        | Zorgvliet 237.    | Zweibrüggen,     |
| Zeist 168. 171.    | Zoutkamp 178.     | Schloss 15.      |
| Zeist-Driebergen,  | Zuid-Beveland-    | Zwijndrecht 246. |
| Stat. 171.         | Kanal 248.        | Zwolle 166. 173. |
| Zeister Busch 168. | Zuidbroek 181.    | 174. 217.        |
| Zellick 86.        | Zunderdorp 212.   | Zwyndrecht 135.  |
| Zevenaar 160. 161. | Zuider-Zee 216.   | Zype 215.        |
| 163.               | Zuidhorn 181.     | Zyper - Schleuse |
| Zevenbergen 164.   | Zuidlaren 177.    | 215.             |
| 246.               | Zutphen 165. 173. |                  |

.

.

267

Im Verlage von Albert Goldschmidt in Berlin erschienen ferner:

### Der Rhein.

Praktischer Reiseführer mit Karten und Plänen. 17. Auflage. Preis geb. 3 Mark.

Kleine Ausgabe 1 Mark 50 Pf.

Führer durch **Köln** und Umgebungen. Mit Plan.

Preis 60 Pfennig.

Strassburg und Umgebungen. Mit Plan. 3. Auflage. Preis 75 Pfennig.

Führer durch **Paris** und Umgebungen. *Mit grossem Plan*, 7. Auflage.

Preis 2 Mark.

Die Ostsee- und Nordsee-Bäder. Praktischer Wegweiser.

> 4. Auflage. *Mit 2 neuen Karten.* Preis 1 Mark 30 Pfennig.

Verlag von Albert Goldschmidt in Berlin W. Köthenerstrasse 82.

Anzeigen zu Griebens Belgien u. Holland. 1891. Nordseebad Norderney. Luftkurort ersten Ranges. Neu eingerichtete Kanalisations- und Wasserleitungs-Anlage, herrlicher Strand, kräftige Bäder, schöne schattige Anlagen, gut ausgestattete Badehäuser für warme Seebäder, welche durch ihren hohen Salzgehalt den stärksten Soolbädern gleich zu stellen sind. Elektrische Beleuchtung des Strandes und der Kuranlagen. Conversationshaus mit Ball-, Lese- und Speise-Sälen. Grosses Kur-Orchester. Regelmässige Dampfschiffs-Verbindungen mit Geestemünde. Cuxhaven und Nordeich bei Norden. [7848] \_\_\_\_\_ 1890: 17214 Fremde. \_\_\_\_\_ Dauer der Saison: 1. Juni bis 10. Oktober. Königliches Badekommissariat. OSTENDE. HOTEL MERTIAN. Alt bekannter Deutscher Gasthof J. Ranges. SPA (Belgien). Hotel de Flandre. Im gesundesten Theile der Stadt. Das grösste Hotel erster Classe in Spa. Mit den modernsten Verfeinerungen des Comforts. Lesezimmer, Damensalons, Billardzimmer. -

Grosser Garten. Omnibus am Bahnhof. Villen und Châlets. [7907] Sury père, Propriétaire.

Als Ergänzung zu allen Reisebüchern empfohlen: **Praktisches Hotel-Adressbuch** für die Reise

Nachweis empfehlenswerther Hotels in Mittel-Europa. Preis 60 Pf. \_\_\_\_\_\_ Verlag von Albert Goldschmidt, Berlin W.

## Yerlag von Albert Goldschmidt, Berlin W.

# Goldschmidts Bibliothek

## Haus und Reise

(Neue Folge)

wird alljährlich eine Reihe von Romanen, Novellen und Erzählungen beliebter Belletristiker des In- und Auslandes, wie **das Beste aufstrebender Talente** in eleganter Ausstattung (gutes Papier, deutlicher Druck etc.) zu einem **aufserordentlich wohl**feilen **Preise** (von 50 Pfennig an) bringen.

Bis jetzt erschienen folgende Bände:

1. Zoeller-Lionheart, In der Hochflut. 50 Pf.

2. Mützelburg, Der Bockreiter. 75 Pf.

3. Freitag, Der Sperlingskrug. 50 Pf.

4. Cl. v. Glümer, Junge Herzen. 50 Pf.

5. Salinger, Kinder der Zeit. 50 Pf.

6. Tolstoj, Die Kosaken. 1 Mark.

Zu beziehen durch alle Buchhandlungen, auch von der Verlagshandlung von Albert Goldschmidt, Berlin W., Köthenerstrafse 32. Anzeigen zu Griebens Belgien u. Holland. 1891.

Verlag von Albert Goldschmidt in Berlin W.

## Anleitung

zum

# Zimmerturnen

Kurgäste, Rekonvaleszenten, aber auch für Gesunde

### Dr. J. Nitsche,

Kgl, preussischer Stabsarzt a. D., fürstl. Pless'scher Brunnenarzt

#### Mit Illustrationen. Preis 60 Pf.

Ein recht praktisches, durch prägnante Kürze ausgezeichnetes Büchlein. Nach kurz gehaltener Einleitung über die Funktionen der Körperorgane und speziell der Muskeln giebt der Verfasser in drei Abtheilungen eine Auswahl von zweckmässigen und gut gewählten Zimmerturnübungen. Die erste Gruppe umfasst Uebungen, welche ganz leicht sind und keine Anstrengung erfordern, die zweite solche mit mässiger Anstrengung und die dritte Uebungen für Kräftige. Dabei sind ganz besonders die Bewegungen bezeichnet, welche geeignet sind, kräftige Entwickelung einer schwachen Brust zu erzielen und ebenso diejenigen, welche für Manchen mit Fettleibigkeit und träger Verdauung passen. Das Büchlein ist sowohl Aerzten als Patienten zu empfehlen. ₰₯₲₯₲₥₲₥₲₥₲₥₲₥₲₥₲₥₲₥₲₥₲₥₲₥₲₥₲₥

Verlag von Albert Goldschmidt in Berlin W.

schönste festgeschenke!

Zwei neue Prachtwerke!

# Das Käthchen von Heilbronn

von Heinrich von Kleist. Illustrirt von

A. Ziek. Original-Prachtband: 20 Mark.

-----

## **Trug-Gold**

#### von

### Rudolf Baumbach.

Illustrirt von Grot Johann.

Im Original-Prachtband: 20 Mark.

Obige von der gesammten Presse als wahrhaft vornehme Festgeschenke empfohlenen Pracht-Ausgaben eignen sich als willkommene Gaben zu Verlobungen, Hochzeiten, Geburtstagen u. s. w. und können durch jede Buchhandlung zur Ansicht bezogen werden.

